

ГМОЛЕНСК

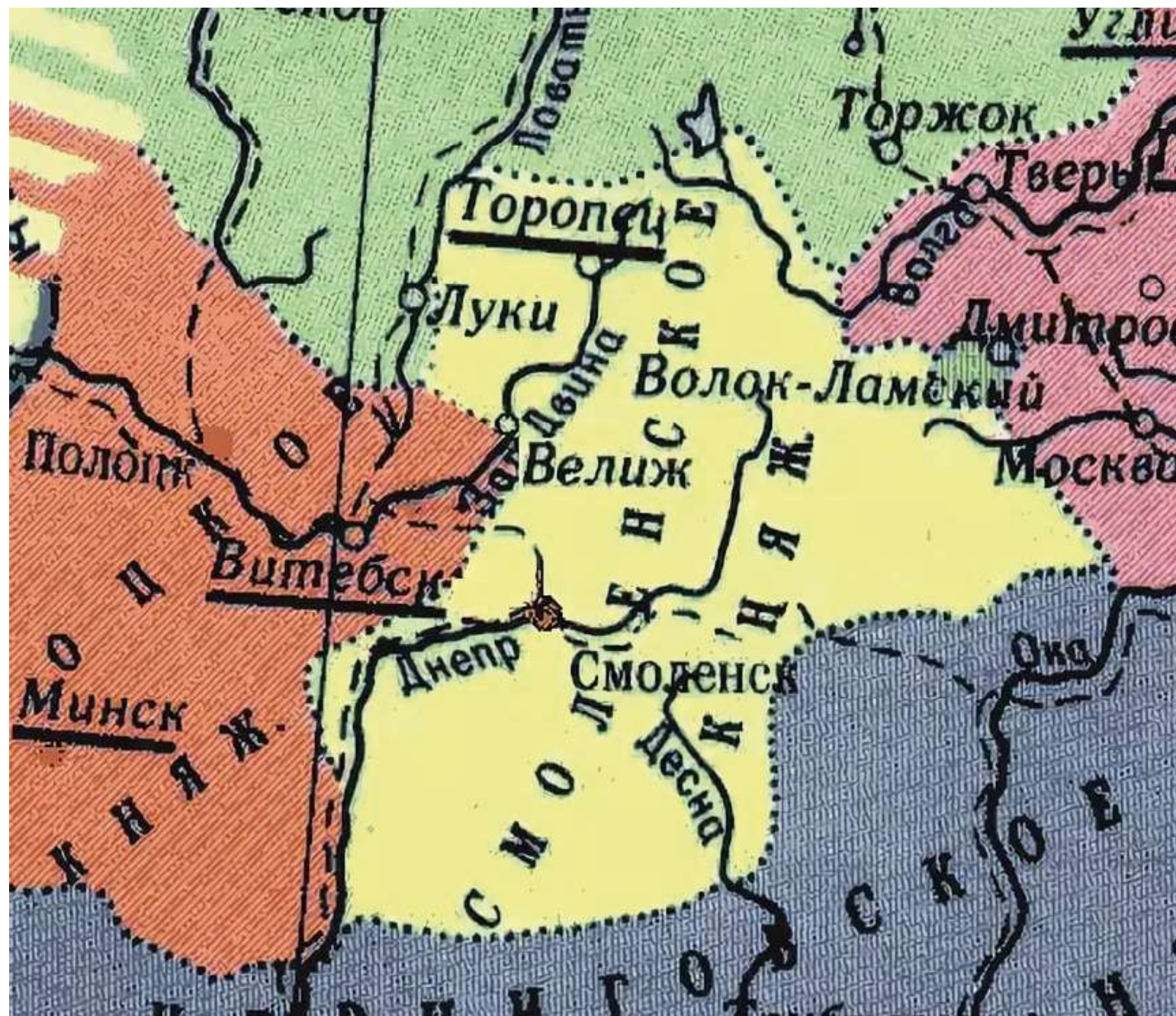




863 год под котрым Смоленск впервые упоминается
в Повести временных лет, написанной летописцем
Нестором.

Географическое расположение

Смоленск расположен на реке Днепр, в месте, где она наиболее широка и удобна для судоходства. Это стратегическое положение способствовало торговым путям. Город стоял на маршруте «из варяг в греки», соединявшему Балтийское море с Черным. Природные преграды (река, леса, болота) делали его труднодоступным для врагов, особенно с запада.



Историческая справка

863 год - первое упоминание Смоленска в летописях как важного торгового пункта.

X–XI века - город становится столицей Смоленского княжества, входящего в состав Киевской Руси.

1127 год - После распада единого государства Смоленск получает самостоятельность как независимое княжество.

XIII век - Период набегов литовцев и тевтонских рыцарей. Смоленск неод-



Историческая справка

XIII век - Период набегов литовцев и тевтонских рыцарей. Смоленск неоднократно разрушался, но каждый раз восстанавливался.

1404 год - Смоленск переходит под власть Великого княжества Литовского.

1514 год - Город присоединяется к Московскому государству, став важным форпостом на западной границе.



Анализ социальной структуры и численности населения



Занятия населения

Сельское хозяйство: Земледелие (рожь, пшеница, лён) и скотоводство.

Торговля: Через Смоленск проходили маршруты между Балтийским морем и внутренними регионами Руси. Торговали мехами, металлом, воском, медом.

Ремесла: Развиты гончарное дело, кузнечное мастерство, ткачество, ювелирное искусство и производство кожаных изделий.

Военная служба: Из-за стратегического положения на западной границе многие жители были задействованы в обороне города.





Архитектурное наследие

Смоленская крепостная стена - одна из самых известных оборонительных систем XVI века. Стена протяженностью 6 километров с 38 башнями стала символом мощи города.

Собор Успения Пресвятой Богородицы (- главный храм Смоленска, построенный при князе Ростиславе Мстиславиче. Это один из старейших каменных храмов России.

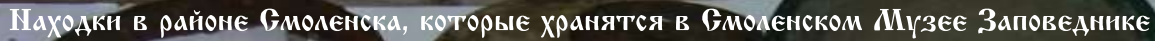
Смоленск богат религиозными постройками, такими как **Свято-Успенский монастырь** и **Церковь Воскресения Христова XIII века**.



Археологические находки

В районе Смоленского Кремля раскопаны древние подземные ходы, датируемые XIII–XIV веками. Эти сооружения могли использоваться как для связи между укреплениями, так и для эвакуации жителей во время осад.

В окрестностях Смоленска найдены фрагменты древних ладей и гребцовские весла XII века. Это говорит о развитии судоходства по реке Днепр и активной торговле между регионами.



Интересные факты и самобытные традиции

Название города, вероятно, происходит от слова смоль, что связано с обработкой древесной смолы, которой славились местные жители.

Ключи от Смоленска – во время осады города в 1611 году защитники создали легендарную клятву не сдаваться, даже если придется покинуть город.

Смоленск называли западными воротами Руси из-за его ключевой роли в защите западных рубежей страны.

Интересные факты и самобытные традиции

Смоленская земля – колыбель княжеской власти : Здесь происходило множество важных исторических событий, связанных с объединением русских земель.

Существует миф о кладе, спрятанном князем Олегом перед монгольским нашествием. Поиски его продолжаются до сих пор, а некоторые археологи предполагают, что он связан с храмом или подземными ходами.