

屋久島
自然休養林
白谷地区

世界自然遺産の島 屋久島

白谷雲水峡



屋久島レクリエーションの森
保護管理協議会



※地図上のA～Eは、下記お問い合わせ先の所在地です。

緊急時連絡先

- 屋久島警察署…110 (携帯からも市外局番なしで掛けられます。)
- 救急車 (熊毛地区消防組合屋久島北分遣所)…0997-42-0119

お問い合わせ先

- A 屋久島レクリエーションの森保護管理協議会 (8:00～17:00)**
鹿児島県熊毛郡屋久島町宮之浦1593番地 TEL-FAX:0997-42-3508
メールアドレス yakureku@major.ocn.ne.jp ホームページ http://y-rekumori.com/
- B 白谷雲水峡管理棟 (8:30～16:30)**
鹿児島県熊毛郡屋久島町宮之浦 宮之浦森林園有林内 TEL:090-5384-6261
- C 屋久島町役場商工観光課 (8:30～17:15)**
鹿児島県熊毛郡屋久島町宮之浦1593番地 TEL:0997-43-5900 FAX:0997-42-1505
- D 公益社団法人屋久島観光協会 (8:30～18:00)**
鹿児島県熊毛郡屋久島町小瀬田310-1 TEL:0997-49-4010 FAX:0997-49-4011
- E 林野庁 屋久島森林生態系保全センター (8:30～17:15)**
鹿児島県熊毛郡屋久島町宮之浦1577-1 TEL:0997-42-0331 FAX:0997-42-0333

森林環境整備推進協力金の設定額について

- 高校生以上(個人)……………1人 500円
※ヤクスギランドで受けた白谷雲水峡200円割引券を提出されたとお得です。
- 団体割引15名以上……………1人 400円
※団体の場合は、上記白谷雲水峡200円割引券は対象外です。

皆様からご預かりした協力金は、その全てを屋久島自然休養林のヤクスギランドと白谷雲水峡の森林環境整備事業に使用しております。
森林環境整備事業の内容としては、皆様へのリーフレット、領収書作製、林内の安全対策、林内の清掃、協力金の収受、環境美化啓発、駐車場整理、トイレ清掃、観察道や施設の補修・修繕、案内板の作製等を行っております。
ご協力ありがとうございました。

白谷雲水峡

<屋久島自然休養林(白谷地区)>

白谷雲水峡は、標高600m～1,050m、面積424ha、ヤクスギなどの原生的な森林を容易に鑑賞できます。また、ハイキングなど気軽に訪れる最適の森林レクリエーション地区として、昭和49年3月荒川地区のヤクスギランドとともに自然休養林に指定されたものです。

宮之浦から12km、車で25分、宮之浦港から路線バスが利用できます。

散策コースは、弥生杉コース(約1時間)、奉行杉コース(約3時間)、太鼓岩往復コース(一部楠川歩道、約4時間)を鑑賞できます。

楠川歩道沿いでは、ヤクスギと照葉樹との混生したすばらしい眺めが味わえ、林内は珍しい地床植物(シダ・コケ類)で緑に覆われており、「もののけ姫」の舞台のイメージの源となった幽玄な世界に引き込まれます。

また、入口近くの林内を流れる白谷川の清流、重なり合った巨岩、切り立った溪谷が身近に味わえ、特に春先の川岸のサクラツツジ、初夏のサツキの彩りは、まさに自然の庭園です。

ここ白谷雲水峡は、九州最高峰宮之浦岳への登山道が縦断し、辻峠、ウィルソン株、大王杉、縄文杉を経由して頂上へと至ります。

白谷雲水峡内の主な屋久杉

名 称	胸高周囲(m)	樹高(m)	標高(m)	コース名
弥生杉	8.1	26.1	710	弥生杉コース
二代大杉	4.4	32.0	730	弥生杉コース 奉行杉コース
三本足杉	3.9	25.0	800	奉行杉コース
三本檜杉	2.7	25.0	830	奉行杉コース
奉行杉	8.5	24.0	820	奉行杉コース
白谷雲水峡 くぐり杉	3.1	22.0	820	太鼓岩往復コース
七本杉	8.3	18.0	840	太鼓岩往復コース

屋久島世界自然遺産登録20周年記念イベント
(無名屋久杉の樹名募集)により
平成25年10月26日に命名された屋久杉

名 称	命名者	名付けの理由
シカの宿	横浜市 森 弥々(小学5年)	穴の中でシカが雨宿りする姿をイメージしました。
武家杉・公家杉	屋久島町 服部 大介(団体職員)	左が苔の鎧をまとった武家杉、右が白銀の美しい樹皮が目立つ公家杉をイメージしました。
かみなりおんじ	屋久島町 酒井 拓(小学2年)	雷に打たれた杉を見て、年をとったおじいさんをイメージしました。
女神杉	屋久島町 田中 咲枝(主婦)	しなやかな線が、美しい女体をイメージできます。

屋久島
自然休養林
白谷地区

白谷雲水峡案内図

- …弥生杉コース(約1時間 約2km)
- …奉行杉コース(約3時間 約4km)
- …太鼓岩往復コース(約4時間 約5.6km)

注1 ⑥～⑬は登山道です。

装備と体力にご注意下さい。

注2 赤色の数字はおおよその標高を、青色の数字はおおよその区間距離を表示しています。



⑬ 春 太鼓岩から臨む桜景色



⑬～⑭ 苔むす森



② ③ 夏 憩いの大岩サツキ



辻の岩屋

サクラツツジ 4月

ハイノキ 4～5月

ナナカマド 4～5月

コガタツツジ 5～6月

サツキ 6月




至トロッコ道經由大株歩道


250m

350m

⑬ 太鼓岩 1,050m



⑪～⑬ くぐり杉




① 秋 ヒメシヤラの紅葉



⑬～⑭ 冬 雪の女神杉



⑬～⑭ 太鼓岩往復コース(楠川歩道)



⑩～⑪ 奉行杉コース



④～⑤ 弥生杉コースの遊歩道



②～⑤ 気根杉



⑤ 弥生杉(日本の巨樹巨木百選)



散策時の注意事項

1. 歩道から外れないようにしましょう。
2. 苔(コケ)や樹木の根を踏んだり、ヤクスギの空洞に立ち入らないようにして、鑑賞しましょう。
3. 屋久島自然休養林では、森林の自然な状態をできるだけ保持するよう整備しておりますので、滑落、転倒、枯れ枝の落下等の危険があります。頭上や足下には十分注意して散策してください。
4. 大雨などにより増水すると沢が渡れなくなりますので、増水時の散策等は十分注意してください。
5. 各コースの所要時間は大人が一人で歩く場合のおおよその目安です。時間に余裕をもってゆっくり散策しましょう。
6. 山中は日没が早くなります(冬場は特に早い)ので、早めの出発に心掛けましょう。