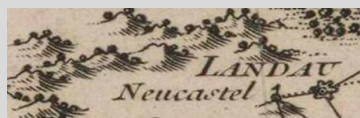




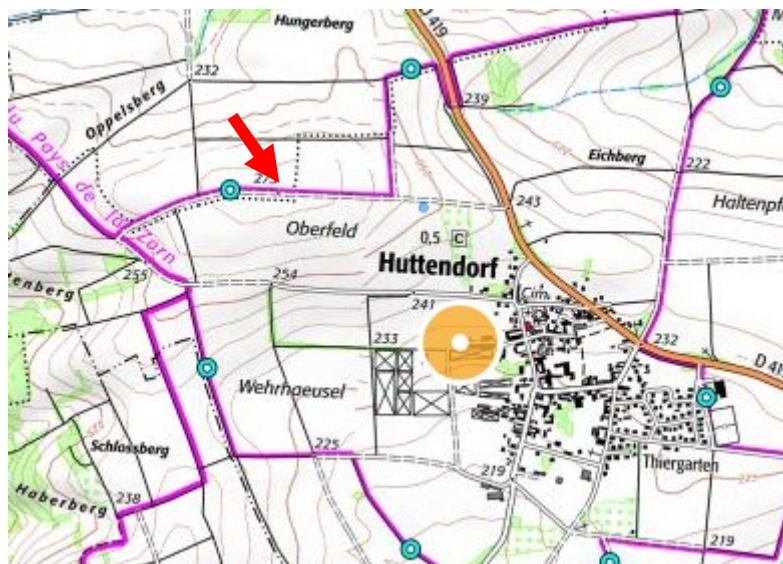
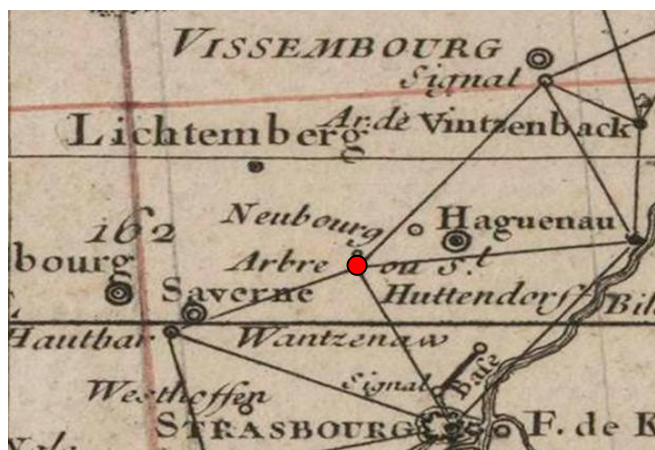
Il était une fois ...
la carte de France



Arbre de Huttendorf

Un des points remarquable de la carte indique « Arbre » pour toute identification. Un challenge est lancé à tout topographe en herbe : retrouver ce point haut visible de Saverne, de Strasbourg, de Wissembourg et de Fort Louis. Après recherche, il pourrait se situer au nord ouest du village de Huttendorf à 273 m d'altitude, sur la colline d'Oberdorf.

Le sommet est accessible par des pistes agricoles.



Les sommets visés :

Fort Louis : 90° La citadelle de Fort Louis a été détruite en 1793. Plus rien n'est visible.

Signal de Wissembourg : 45° peu visible

Le Haut Barr de Saverne : 247° bien visible (avec le Dabo en arrière plan)

Cathédrale de Strasbourg : 160° bien visible.

Idee de rando : 8 km. Circuit rond bleu autour de Huttendorf.