




ALLERTA 001/2022 - EMESSA MARTEDI 06/09/2022

VALIDA PER MARTEDI 06/09/2022



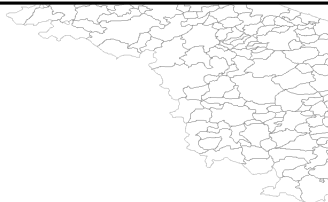
DESCRIZIONE DEI FENOMENI	FENOMENI ALLERTA
dqwdwdqw	

	TEMPORALI		MAPPA PREVISTA	MAPPA OSSERVATA
CODICE SINTETICO	MA			
MAGNITUDO				
LOCALIZZAZIONE				
CAUSE				
VALUTAZIONE DESCRITTIVA				
SEGNALAZIONI DEL TERRITORIO				

ALLERTA 001/2022 - EMESSA MARTEDI 06/09/2022

VALIDA PER MERCOLEDI 07/09/2022




DESCRIZIONE DEI FENOMENI	FENOMENI ALLERTA
dqwdwdqw	

	CRIT. IDRAULICA		MAPPA PREVISTA	MAPPA OSSERVATA
CODICE SINTETICO	PC			
MAGNITUDO	+			
LOCALIZZAZIONE	++			
CAUSE	F+			
VALUTAZIONE DESCRITTIVA				
SEGNALAZIONI DEL TERRITORIO				

ALLERTA 001/2022 - EMESSA MARTEDI 06/09/2022

VALIDA PER GIOVEDI 08/09/2022

DESCRIZIONE DEI FENOMENI	FENOMENI ALLERTA
dqwdwdqw	

	CRIT. IDRAULICA		MAPPA PREVISTA	MAPPA OSSERVATA
CODICE SINTETICO	FA			
MAGNITUDO				
LOCALIZZAZIONE				
CAUSE				
VALUTAZIONE DESCRITTIVA				
SEGNALAZIONI DEL TERRITORIO				