



Travesía Viajera



Instituto de Estudios Superiores
"Rosario Castellanos"

Proyecto Final

López Zavala Karla Lizbeth

Prof. Guadalupe Soto Ruíz

Productos turísticos del mundo
II

CDMX

15-junio-2020

América del Sur

América del Sur, es el subcontinente austral de América, aunque en ocasiones también se le considera como un continente independiente. Una de sus principales características es que casi todo su territorio está debajo de la línea ecuatorial, siendo casi todos los estados sudamericanos del hemisferio sur.

CLIMA

Mediterráneo y similares, este tipo de climas se caracterizan por ser bastante suaves. En invierno no llega a tener temperaturas frías, aunque en verano sí que son elevadas.

IDIOMA

En América del Sur se hablan siete idiomas oficiales: el español, el portugués, el inglés, el neerlandés, el quechua, el aimara y el guaraní. El idioma más común es el español, siendo la lengua oficial en 9 de los 12 países que componen Sudamérica.

En esta ocasión tendremos la oportunidad de conocer el país más feliz del mundo y sus principales destinos turísticos.



COLOMBIA-BOGOTÁ



Colombia es un país situado al noroeste de América del Sur. Se caracteriza no solo por su diversidad natural, sino también por sus recursos naturales, geografía, y su multiculturalidad, en su cultura se

encuentran representadas en los muchos dialectos, bailes, colores, sonidos y sabores. La mayor parte del territorio está completamente en la zona intertropical, los climas de las diferentes regiones varían considerablemente gracias a las diferentes altitudes que pueden ir desde el nivel del mar.

CLIMA

En Bogotá, los veranos son cómodos y nublados y los inviernos son cortos, frescos, mojados y mayormente nublados. Por eso es muy importante tener en cuenta en qué fecha debemos ir. Sin embargo, si te animas a comprar este gran paquete la fecha en que lo quieras disfrutar será a tu elección.

IDIOMA

En Bogotá el idioma oficial es el español, ya que a causa de la colonización española se exterminaron gran parte de las lenguas indígenas de América Latina. De todas formas, en Colombia aún existen tribus indígenas que conservan su lengua, pero básicamente en las zonas rurales.

Esta gran aventura tendrá una duración de 4 días.

PROPOSITO DE LA RUTA TRAVESÍA VIAJERA. Determinar los puntos de llegada de los visitantes. Estos puntos hacen necesaria una infraestructura básica, la cual puede ir de pequeños establecimientos de expendio de comidas o abastecedores con baterías sanitarias abiertas al público, hasta restaurantes, hoteles y centros turísticos.

IMPORTANCIA. Siendo la ruta un camino hacia fines diversos, la ruta turística es también un recorrido que tiene un objetivo: permite admirar paisajes, recordar sitios históricos, disfrutar de zonas de playas o montañas, de actividades deportivas o de aventura, siguiendo un itinerario predeterminado, conectando zonas con diversos atractivos, para quienes están de paseo y desearos de admirarse con la geografía natural y/o humanizada del sitio.

Atrévete a conocer el país más feliz del mundo.

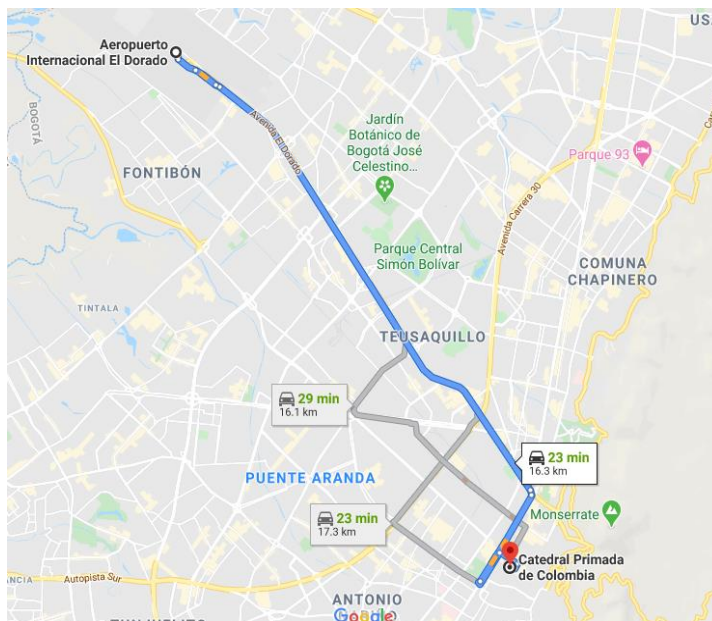
AVISO IMPORTANTE

Es muy importante mencionar que, al animarse a vivir esta gran experiencia, saliendo del aeropuerto, estará la persona encargada de dar esta gran ruta, durante estos días. Cabe destacar que el transporte a utilizar será el:



CARRO

El cual cuenta con todos los documentos en orden y siempre en la parte de la guantera para cualquier situación que suceda.



MAPA

Tiempo de traslado del aeropuerto a Catedral Primada de Bogotá.

30 min



Comenzaremos esta experiencia en **Catedral Primada de Bogotá**, donde tendremos toda la tarde para conocer este gran lugar.

Ubicada en el centro del territorio, la capital colombiana debe ser el primer paso para esta ruta que se plantea realizar en 12 días; se define por ser una ciudad

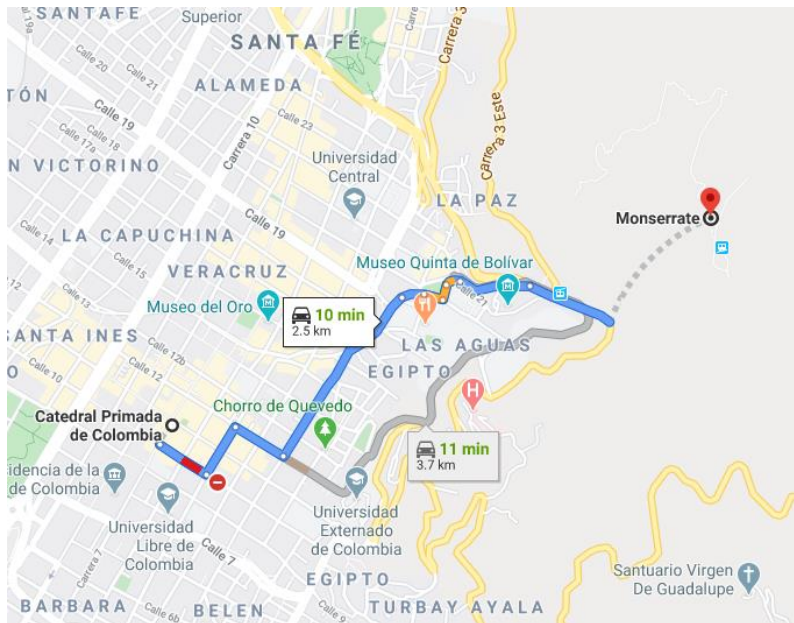


cosmopolita, con una infraestructura de ensueño y ubicada entre las primeras ciudades en calidad de vida en la región latinoamericana.

Inicio: viernes 5 de junio a las 10:00 am

Hora de salida: viernes 5 de junio 2:00 pm

Tiempo de traslado al siguiente destino: 11 min



Actividades:

- Visita a museos metropolitanos y el centro Histórico de la Candelaria
- Parque (música al aire libre)

Restaurantes:

- La puerta Falsa (Calle 11 #.6-50, Bogotá, Colombia)
- El mirador (Calle 10 #.5 – 72 Calle del Coliseo, La Candelaria)

Transporte: Carro, todas las maletas que lleven podrán quedarse en el mismo con toda seguridad, ya que primero empezaremos con esta gran aventura y posterior a eso iremos al hotel.



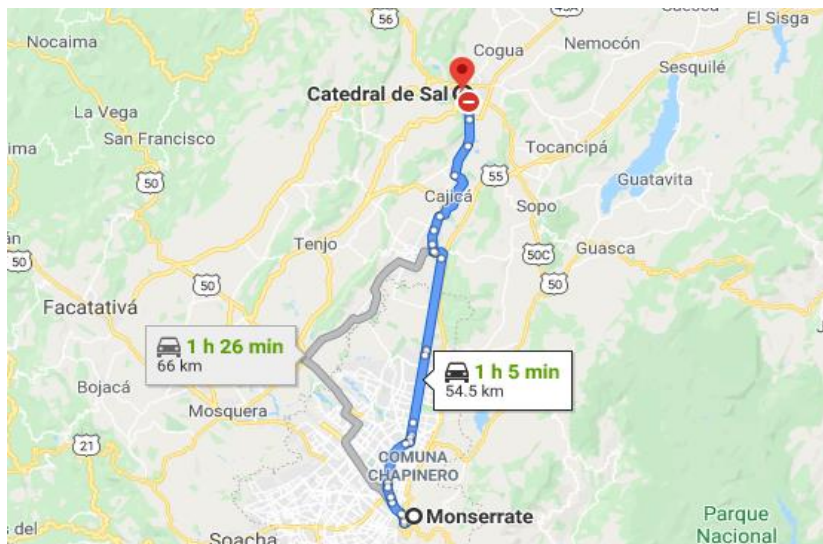
Continuaremos nuestra Ruta dirigiéndonos al **Cerro de Monserrate**.

Es una montaña de 3.000 metros de altura apreciable desde diversos puntos de la ciudad, conocida tanto por la amplia oferta de actividades al aire libre que permiten sus múltiples senderos arborizados, como por las hermosas vistas panorámicas que se pueden obtener desde su cima.

Hora de llegada: 2:30 P.M Viernes 5 de junio

Hora de salida: 8:00 P.M Viernes 5 de junio

Tiempo de traslado al siguiente destino: 1 h 26 min



Actividades:

- Vistas panorámicas desde la cima
- Visitar el Santuario del Señor Caído
- Teleférico
- Subirse al Funicular
- Un recorrido en el sendero

Restaurantes:

- Casa san Isidro (carrera 2este s/n, Paseo Bolívar estación funicular Cerro de Monserrate, 110141 Bogotá)

- Casa vieja (Av. Jiménez No. 3-63 Bogotá)

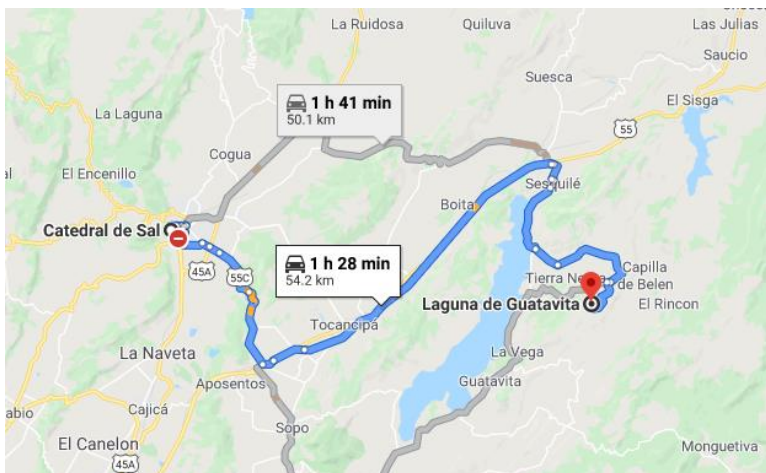
De aquí, continuaremos esta gran ruta en **Catedral de Sal de Zipaquirá**.

Es uno de los más singulares atractivos de la región, correspondiente a un templo religioso construido en el interior de las minas de sal de Zipaquirá, obra única en su género inaugurada en 1995.

Hora de llegada: 9:30 pm viernes 5 de junio

Hora de salida: 8:00 pm sábado 6 de junio

Tiempo de traslado al siguiente destino: 1 h 28 min



Hospedaje:

- Hotel camino de la sal (Carrera 4 # 5-03, Zipaquirá 250252, Colombia).

Actividades:

- Entrada al templo religioso
- Visita al museo al museo arqueológico de Zipaquirá
- SPA esensal

Restaurantes:

- Casa del chorro-habrà francachela (Calle #5 plaza de la independencia, Zipaquirá)

- La cascada (parqueadero calle #3, Zipaquirá)

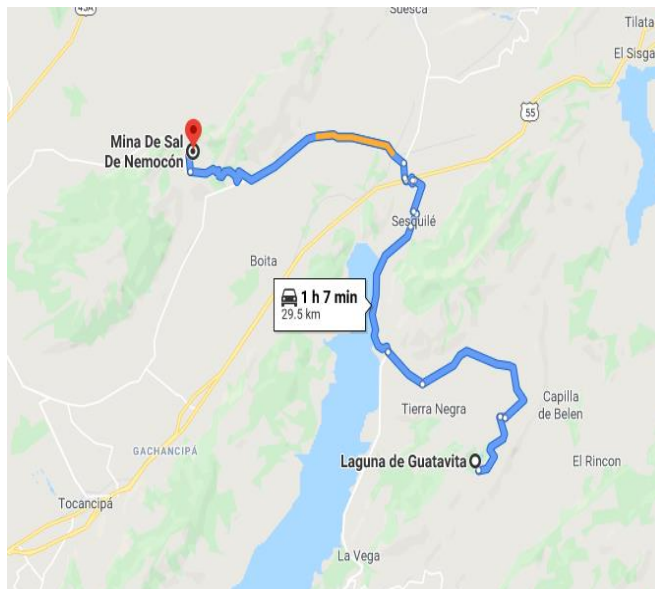
Seguiremos esta gran travesía dirigiéndonos a **LAGUNA GUATAVITA**.

Es una laguna a 2.990 metros de altitud, famosa por ser el lugar al que hacen alusión las antiguas Leyendas del Dorado, según la cual el cacique muisca, llenaba la laguna con oro y tesoros, como ofrenda y símbolo de adoración a la diosa del agua.

Hora de llegada: sábado 6 de junio 10 pm

Hora de salida: domingo 7 de junio 9 pm

Tiempo de traslado al siguiente destino: 1 h 7min



Hospedaje:

- Hotel en Sesquilé (Carrera 6 # 4-81, 251050 Sesquilé, Cundinamarca).

Actividades:

- Ciclismo
- Parapente

Restaurantes:

- Horno de sal (Sesquilé Guatavita, Colombia)

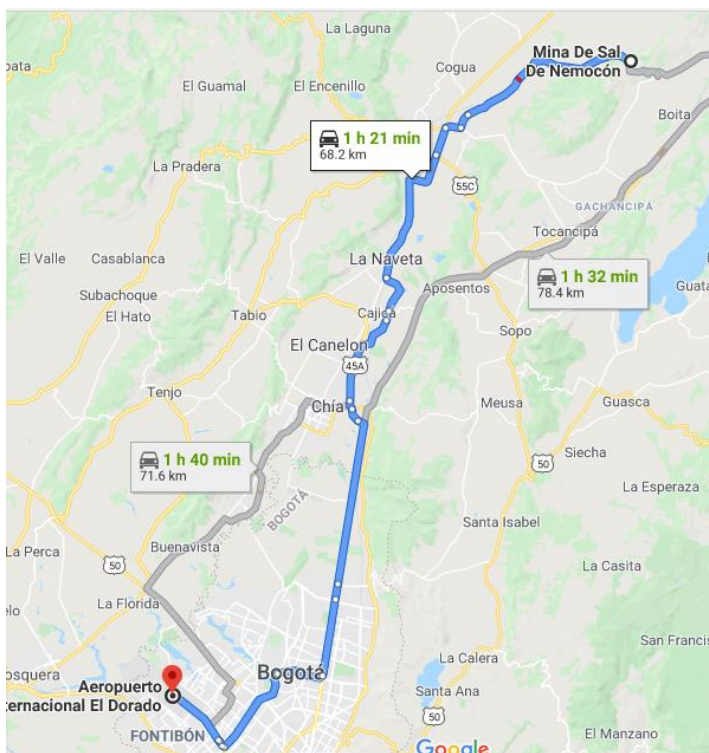
Ultima parada.

Minas de sal de Nemocón, Cundinamarca, Nemocón es un pueblo en Cundinamarca famoso por su gran actividad minera y pocos kilómetros de Bogotá.

Hora de llegada: domingo 7 de junio 10:30 pm

Hora de salida: lunes 8 de junio 9 pm

Traslado al aeropuerto:



Hospedaje:

- Hotel cacique real (mina de sal Nemocón)

Actividades:

- Entrada a la mina
- Visita al museo de historia natural de la sabana

Aquí termina nuestra ruta turística de 4 días por Colombia, pero siempre añorando más por conocer de esta amada tierra. A pesar de haber conocido los principales destinos, está más que dicho que Colombia no deja de asombrar al que lo visita.


Este gran paquete, incluye todas las actividades mencionadas, hospedaje, restaurantes, es para un grupo de 4 personas que les guste la aventura y conocer más sobre los lugares tiene un costo de **\$40,000 pesos**.

MÉTODOS DE PAGO

Contamos con diferentes medios de pago:

- Tarjetas de crédito (se puede ir hasta 24 meses sin intereses)

- Tarjetas de débito



DOCUMENTACIÓN SOLICITADA:

- Documento de identificación: Si son de un país perteneciente al Mercosur (Argentina, Brasil, Bolivia, Chile, Ecuador, Paraguay, Perú y Uruguay), pueden ingresar solamente con el DNI o pasaporte vigente y en buen estado.
- Los ciudadanos de otras nacionalidades deben ingresar a Colombia exclusivamente con pasaporte.

Visa de Turismo: Solo es necesaria según el país de procedencia. Los ciudadanos de algunas nacionalidades requieren tramitar visa de turismo para ingresar a Colombia, estando excluidos de este requerimiento la mayoría de los países del continente americano y europeo. PÓLIZA DE SEGURO

DOCUMENTACIÓN DEL CARRO:

- LICENCIA DE CONDUCIR
- PÓLIZA DE SEGURO
- TARJETA DE PROPIEDAD
- FICHA DE REVISIÓN TÉCNICA
- PERMISO DE CIRCULACIÓN

TIPS PARA EL VIAJE:

- Ropa de otoño
- Ropa de acuerdo con la actividad que se realice
- Disfrutar de la gastronomía
- No llevar cosas de valor a la mano
- Hablar español o castellano
- Perder el miedo a las alturas
- Tomar fotos para los recuerdos



Fuentes de información:

<https://www.colombia.com/turismo/sitios-turisticos/bogota/>

<https://tierra.tutiempo.net/america-del-sur.html>

<https://www.cnn.com-top.news/mx-cnn-alatorre/?user=189.202.186.116&camp=796&device=Desktop&brand=Immediate%20Edge&ts=3&lpkey=15f6910683e2884884&uclid=wf1zb4u3&uclidhash=wf1zb4u3-wf1zb4u3-ikbl-0-8poj-xs4pfe-xsoc6o-8b23e9>

<https://enviajes.cl/colombia/lugares-turisticos-de-colombia/>