

# 危险临近警报系统

## 使用说明书

用户打开 app 后出现登录界面：




☒ 记住密码

登 录

注 册

用户可输入已注册过的手机号及密码登录系统或进行注册。

用户点击“注册”进入注册界面：



☒ 家长

☐ 孩子

注 册

登录后出现地图界面：



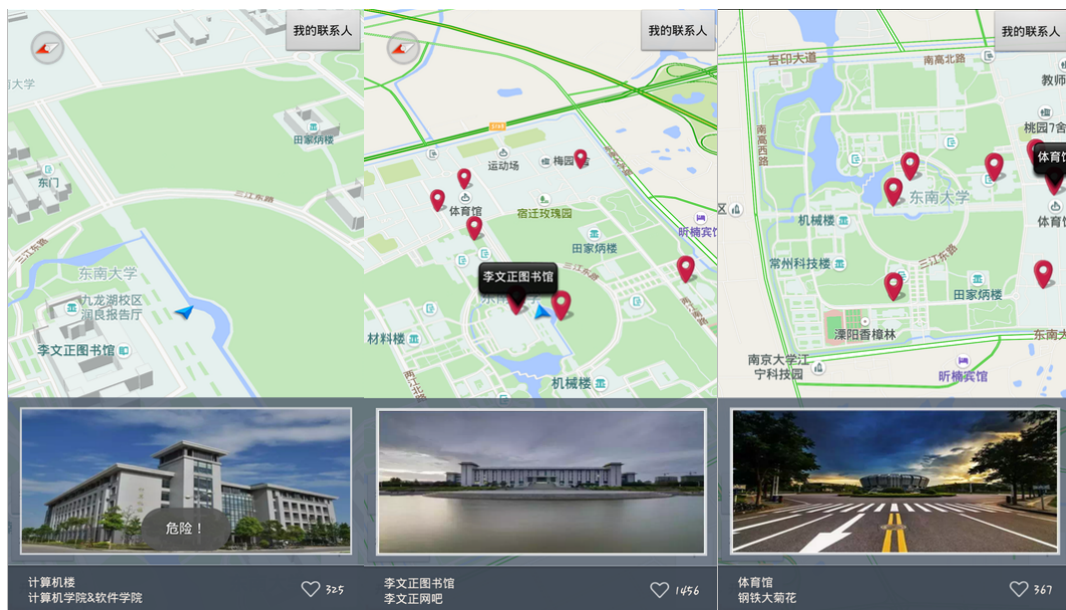
用户点击菜单键会出现模式选择菜单，有多种地图模式可供选择：



其中，“实时交通”模式可实时观察道路堵塞情况：



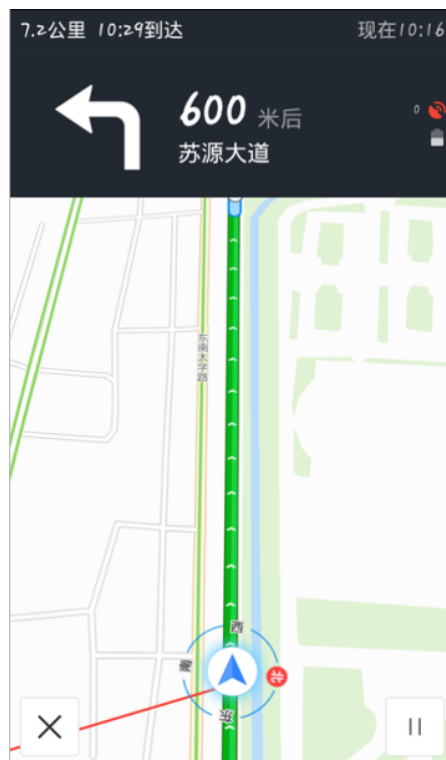
在菜单中设置有“添加覆盖物”按钮，点击后可查看东南大学九龙湖校区主要建筑物名称、照片等信息：



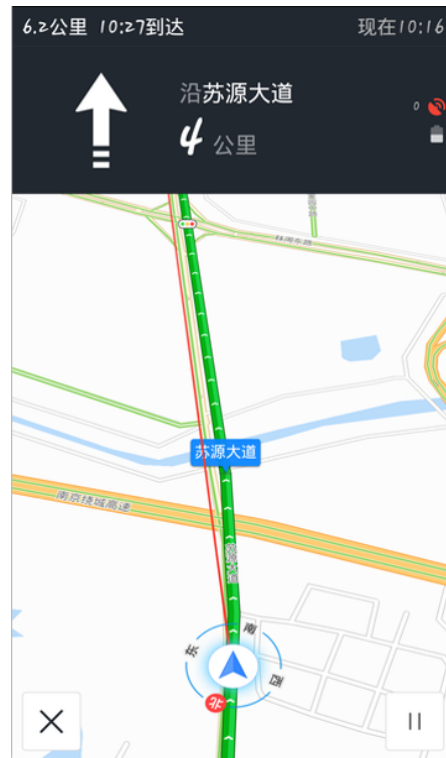
本系统提供导航功能。用户在地图上长按以设置导航终点：



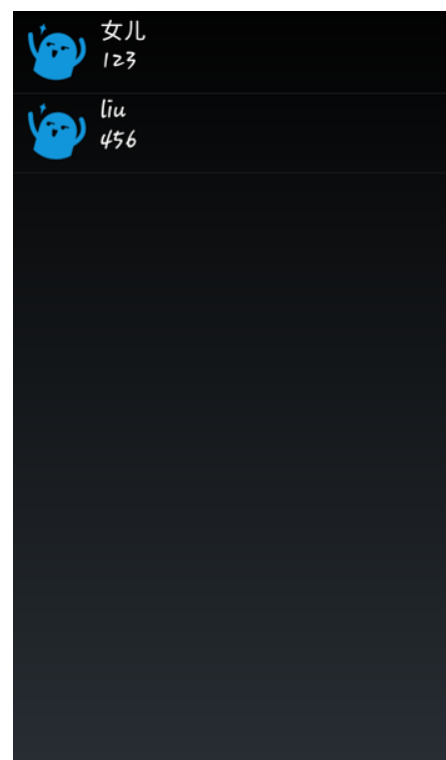
设置完终点后可点击“模拟导航”浏览导航全过程：



用户点击“真实导航”进行实时导航：



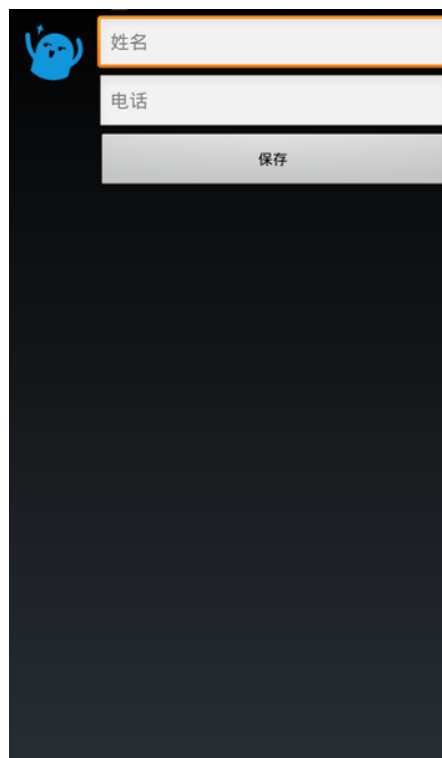
用户点击“我的联系人”查看通讯录：



长按联系人以删除：



点击菜单键可选择新建联系人：



注意：如果对方手机号尚未注册本系统则不可添加对方为通讯录好友。

用户在通讯里中点击联系人可为对方设置监控保护：



若该好友距离水域 5 米以上则显示暂无危险：



当该好友距离水域 5 米以内则显示危险并连续震动响铃向用户发出警报：





用户点击“我知道了继续保护模式”则继续监控，若该好友仍距水域 5 米以内则警报继续。

用户点击“我知道了停止保护模式”则停止监控，此时会返回地图界面并标注该好友位置：

