



Жер участогуна болгон жеке  
менчик укугу жөнүндө

**МАМЛЕКЕТТИК АКТ**  
**ГОСУДАРСТВЕННЫЙ АКТ**

о праве частной собственности на  
земельный участок

Сериясы

Серия **Ч** №

**900266**



ушул акт планда көрсөтүлгөн аянты  
н ичинен

**1375,0 чарчы метр**

жер участкасу (на) **2019-жылдын 6-ноябрындагы №2019229457**

**сатып алуу-сатуу келишиминин**

(укук берүүчү документти гатальщик жылы, номери)

тегизинде ушул укук **"Кадастр" ММнин Бишкек филиалында** райондук (шаардык)  
кертгиликтүү каттоо органында, кыймылсыз мүлккө болгон укуктардын  
бирликтиүү мамлекеттик реестринде **2020** -жылдын **"21" 09**  
**№2020-114683** менен катталган, **Нургазы Курманбекович Бейшекеевдин**

(мөрчиге ээсинин аты)

кеке мөрчигине таандык экендигин аныктайт.

Жер участкасунун (торунун) максаттык багыты

**көп кабаттуу көп батырлуу турак үй үчүн**

Настоящим актом подтверждается, что право частной собственности на  
земельный(е) участок(и), указанный(е) в плане, площадью **1375,0 кв.м.**  
из них

на основании **договора купли-продажи от 6-ноября 2019-года №229457**

(наименование, номер и дата правоустанавливающего документа)

зарегистрированного **"21" 09** **2020** года за № **2020-114683** в

Единном государственном реестре прав на недвижимое имущество в  
**Бишкекском филиале ГУ "Кадастр"** районном (городском) местном  
регистрационном органе.

принадлежит **Бейшекееву Нургазы Курманбековичу**

(наименование собственника)

Целевое назначение земельного (ых) участка (ов)

**под многоэтажный многоквартирный жилой дом**



Участоктордун  
пландагы номери

Номера участков в  
плане

Идентификациялык  
номери

Идентификационный  
номер

Жайганыкан жери  
(дареги)

Место расположения  
(адрес)

1-03-06-0046-0060

ул. Мусы Джалиля, 13

Чектештердин баяндамасы:  
Описание смежеств:

от А до Б

от Б до В

от В до Г


от Г до А

ул. М. Джалиля

ул. Буденного

участок

участок



Жергиликтүү каттоо  
органдын аткаруучусу  
Исполнитель местного  
регистрационного органа

Саякбаев А.

(аты - жөнү, колу) (Ф.И.О., подпись)

Сериясы

Серия

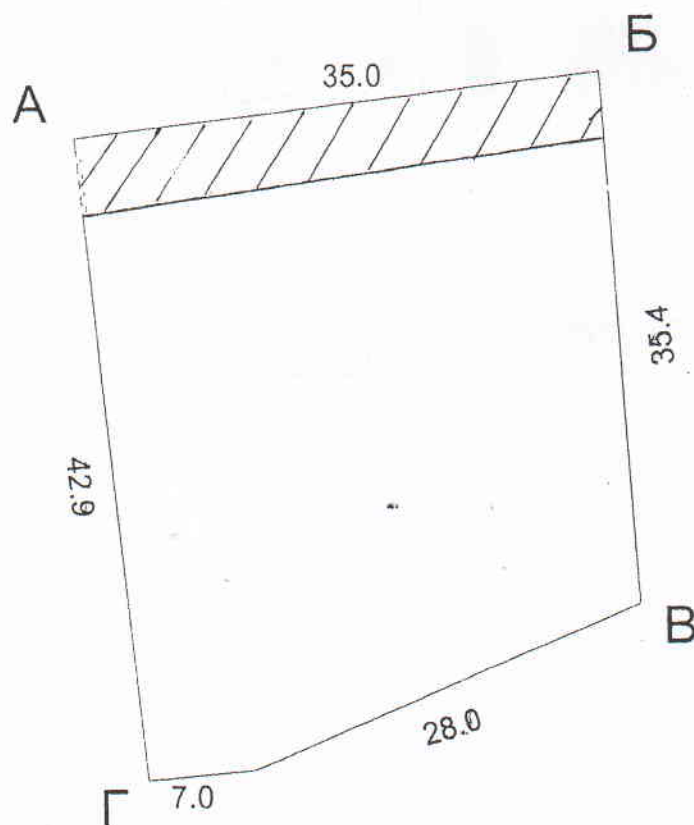
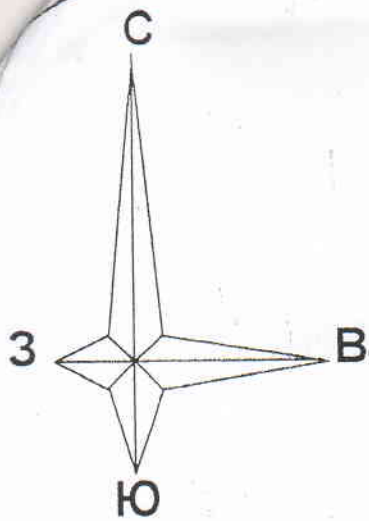
Ч

№

900266

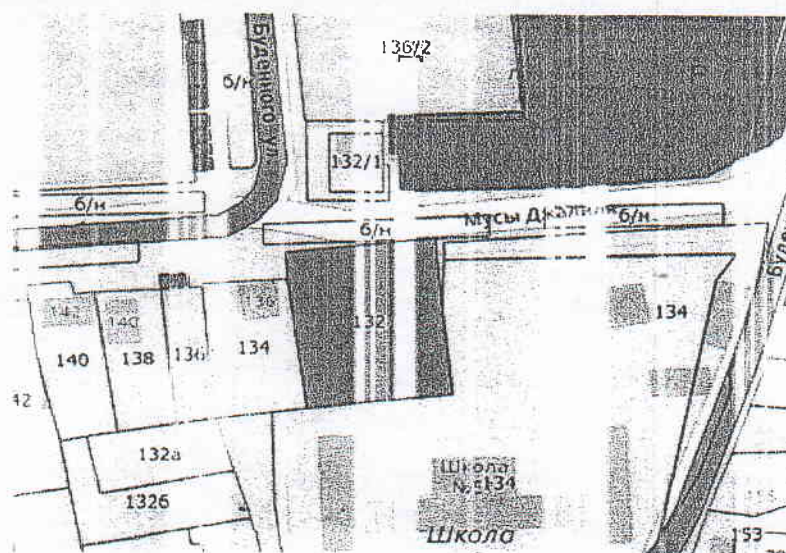


Жер участогунун  
ПЛАНЫ  
ПЛАН  
земельного участка



Масштабы 500  
Масштаб 1: \_\_\_\_\_

Жер участогун байлаштыруу  
Привязка земельного участка  
(кырдаалдык планы) (ситуационный план)



под благоустройства

Жергиликтүү каттоо  
органдын аткаруучусу  
Исполнитель местного  
регистрационного органа

Саякбаев А.


(аты - жөнү, колу) (Ф.И.О., подпись)



Идентификационный номер участка

1-03-05 0046-0068

Жер участкагуня болгон укук менен жүргүзүлгөн бүтүмдөр  
Сделки, совершаемые с правом на земельные участки

Жер участкаунун №	Менчик ээсинин аты	Жер участкана болгон укук менен жүргүзүлгөн аргум жөнүндө документ	Мамлекеттик каттоодогу өткөн күнү	Каттоочунун аты жөнү-жана колу	Эскертуу
№ земельного участка	Наименование собственника	Документ о совершении сделки с правом на земельный участок	Дата государственной регистрации	Ф.И.О. и подпись регистратора	Примечание
					



Идентификационный номер участка

~~1-03-06-0046-0062~~

Жер участкасына менчик укугун чектөө  
Ограничение права собственности на земельный участок

№	Чектоонун түрлөрү	Чектоого документ	Чектоо укугу катталган датасы	Каттоочунун аты - жөнү жана колу	Чектоо токтотулгандыгы жөнүндөгү документ	Чектоо токтотулган датасы	Каттоочунун аты - жөнү жана колу
№	Вид ограничения	Документ на ограничение	Дата регистрации ограничения права	Ф.И.О. и подпись регистратора	Документ о прекращении ограничения	Дата прекращения ограничения	Ф.И.О. и подпись регистратора