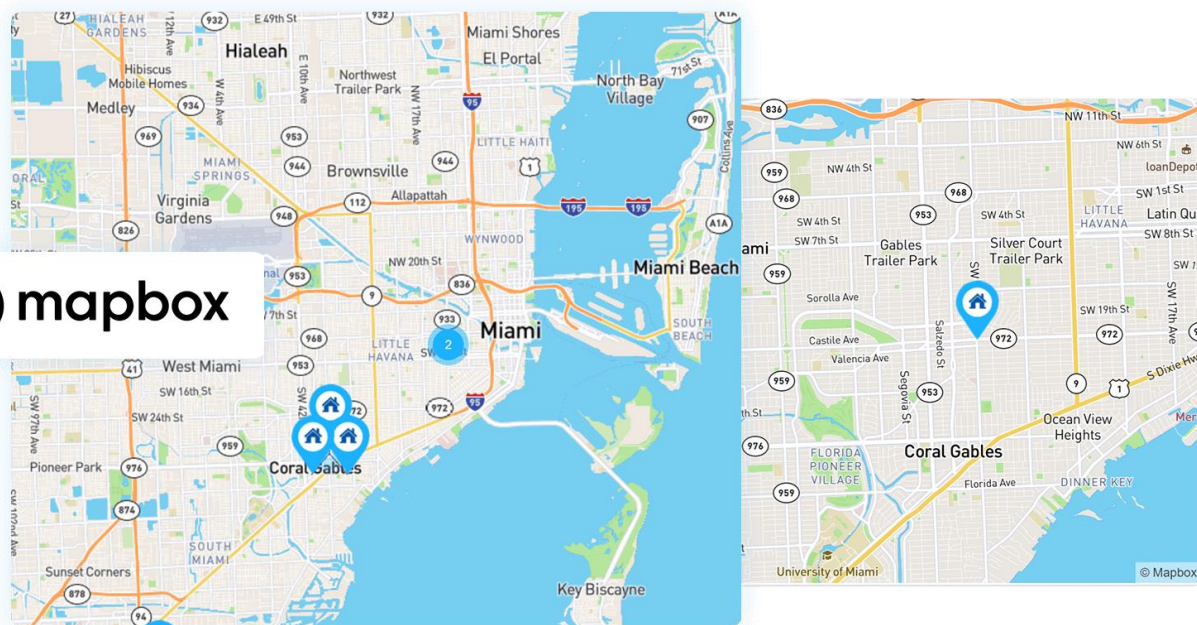




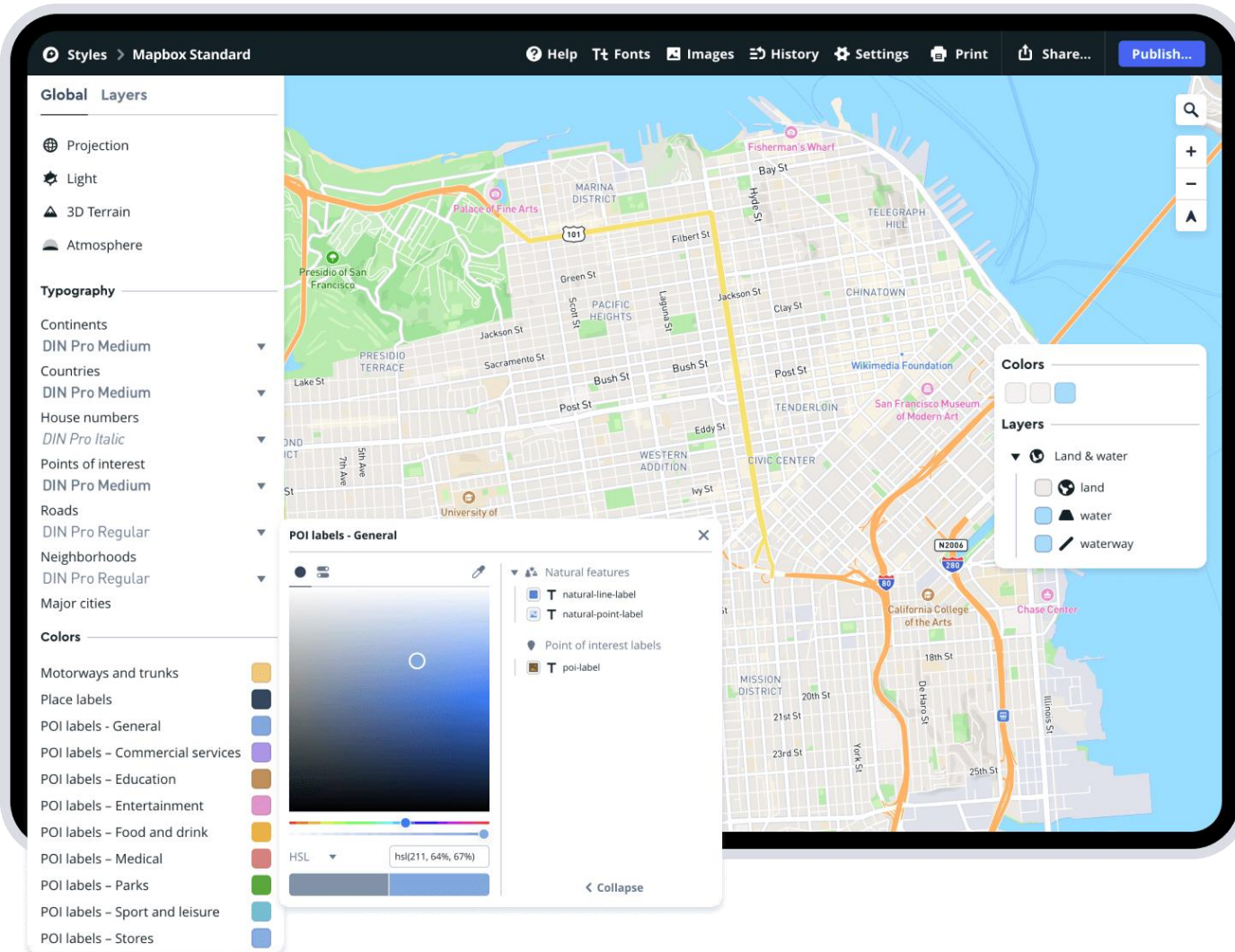
Introducción a Mapbox

Proyecto Arpex Frontend



¿Qué es Mapbox?

Mapbox es una plataforma de mapas que permite integrar **mapas interactivos** y visualizaciones en **aplicaciones web y móviles**. Proporciona herramientas flexibles y personalizables para crear experiencias **geográficas ricas y visualizaciones en 2D y 3D**.



Características

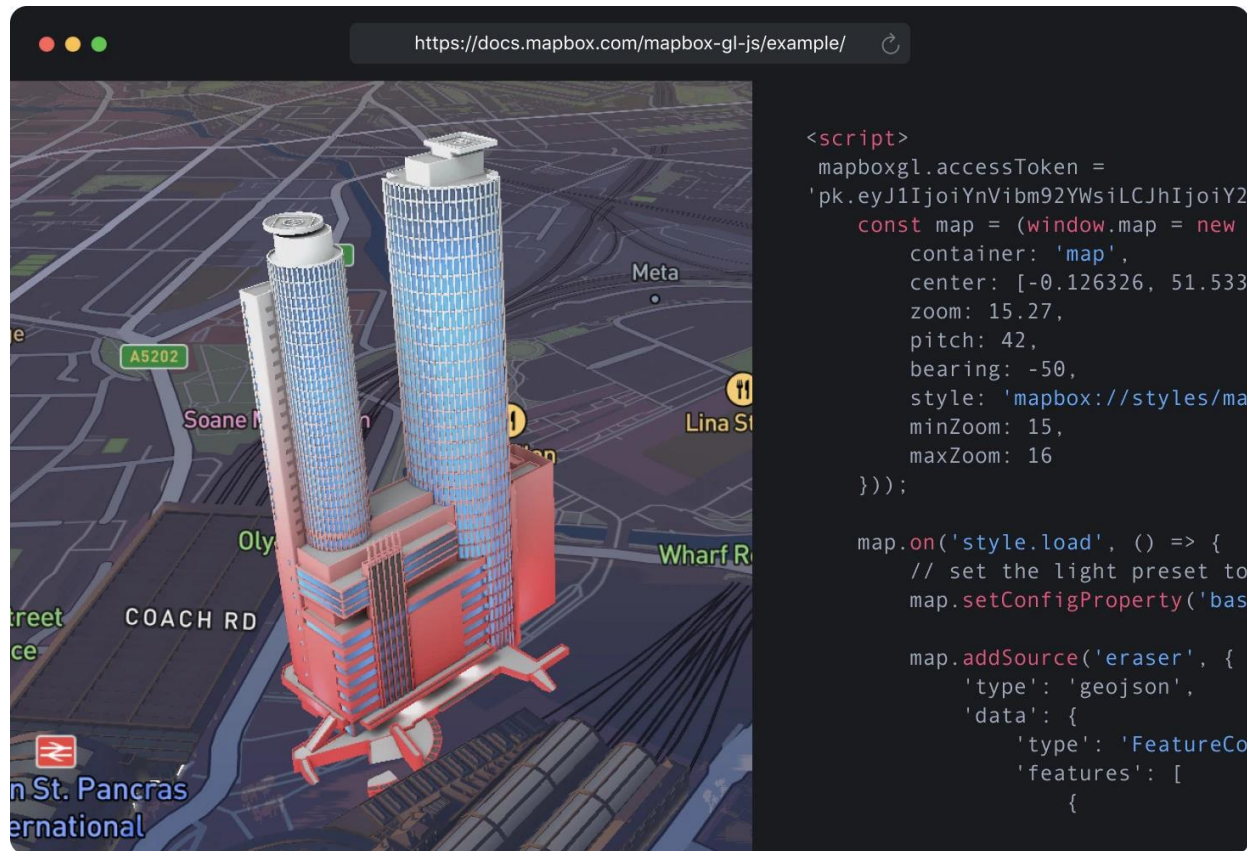
- Pop ups interactivos
- Visualizaciones interactivas
- Visualizaciones 3D
- Información Ráster
- Información Vectorial

Mapbox Documentation

Examples, tutorials, and API references for building with Mapbox.

🔍 Search the docs...

Ctrl K



```
<script>
mapboxgl.accessToken =
'pk.eyJ1IjoiYnVibm92YWsiLCJhIjoiY2
const map = (window.map = new
  container: 'map',
  center: [-0.126326, 51.533
  zoom: 15.27,
  pitch: 42,
  bearing: -50,
  style: 'mapbox://styles/ma
  minZoom: 15,
  maxZoom: 16
  ));

map.on('style.load', () => {
  // set the light preset to
  map.setConfigProperty('bas

  map.addSource('eraser', {
    'type': 'geojson',
    'data': {
      'type': 'FeatureCo
      'features': [
        {
```

Recursos y Documentación

- Mapbox Doc: <https://docs.mapbox.com/>
- Stack over Flow: <https://stackoverflow.com/questions/tagged/mapbox>
- ChatGPT <https://chatgpt.com/>