

An aerial photograph of the Maryland State Capitol building in Annapolis, Maryland. The building is a large, red-brick structure with a prominent white portico supported by columns and a blue-domed cupola on top. It is surrounded by lush green trees and a red brick plaza. In the background, the city of Annapolis is visible, with its historic architecture and the Chesapeake Bay in the distance under a blue sky with scattered clouds.

Informe de criminalidad en el estado de Maryland Estados Unidos

Maryland

Maryland es uno de los cincuenta estados que, juntamente a Washington D. C., forman los Estados Unidos de América. Su capital es Annapolis y su ciudad más poblada, Baltimore. Está en la región del Atlántico Medio de Estados Unidos. Limita al norte con Pensilvania, al este con Delaware y al sur con el río Potomac que lo separa de Virginia, Washington D. C. y Virginia Occidental. Con 32 133 km² es el noveno estado menos extenso. Entre los años de 2017 y 2021 tuvo una población de 6112835 y 6165129 habitantes respectivamente, siendo el 19.º estado más poblado de Estados Unidos. A lo largo de estos años, ha experimentado variaciones en los índices de criminalidad en diferentes áreas y periodos que a continuación serán mostrados.

En el presente informe serán detallados 3 enfoques con respecto puntos de los índices de criminalidad:

Evolución Temporal: Se examinará la evolución en el tiempo de la criminalidad en Maryland mediante gráficos de líneas que muestra la misma entre los años 2017-2021.

Tipo de crímenes más Comunes: Acá se hará un enfoque en los delitos más comunes en Maryland.

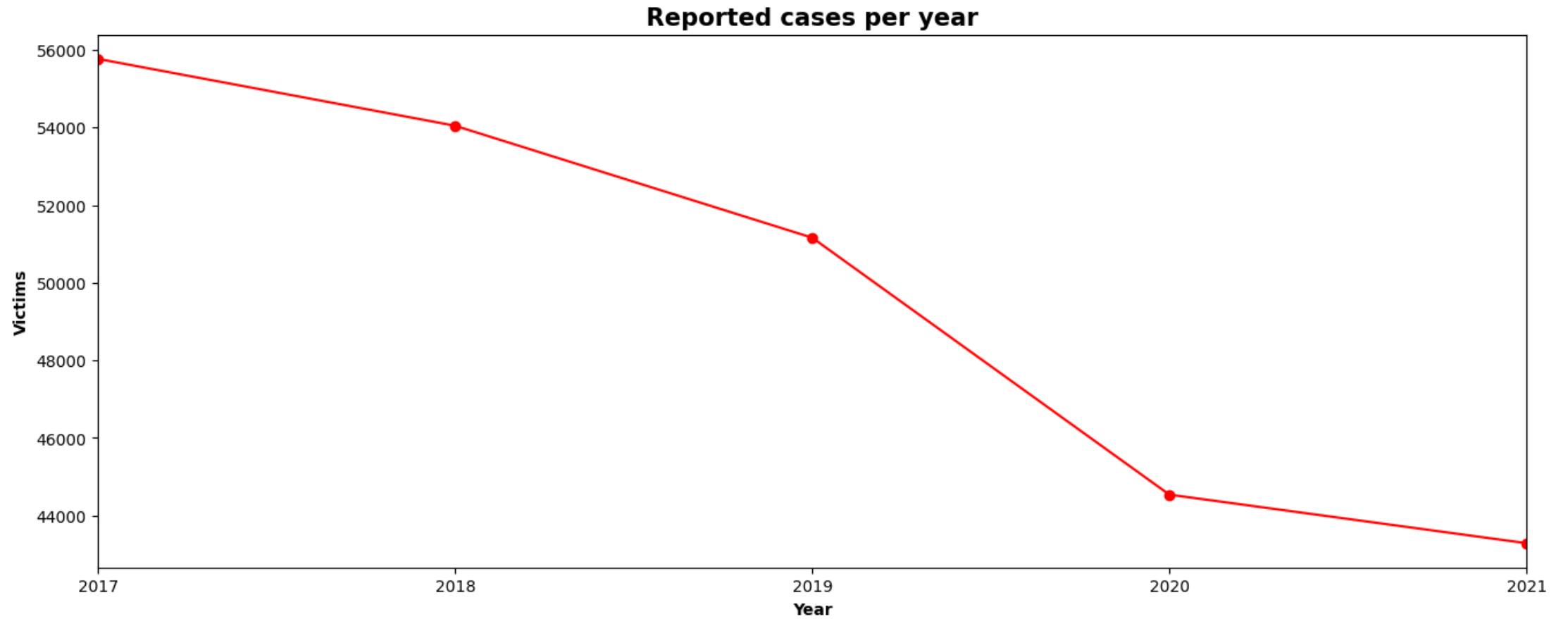
Comparación de Ciudades: Dado que Maryland tiene varias ciudades importantes, se realizará una comparación de la cantidad de delitos entre ellas.

A través de estos análisis de la criminalidad en Maryland, se podrá identificar tendencias que nos ayuden a comprender mejor la situación en el estado. Este enfoque basado en datos nos permitirá tomar decisiones más acertadas sobre políticas de seguridad, asignación de recursos y programas de prevención del delito con la finalidad de tener un entorno más seguro y próspero para todos los residentes del estado de Maryland.

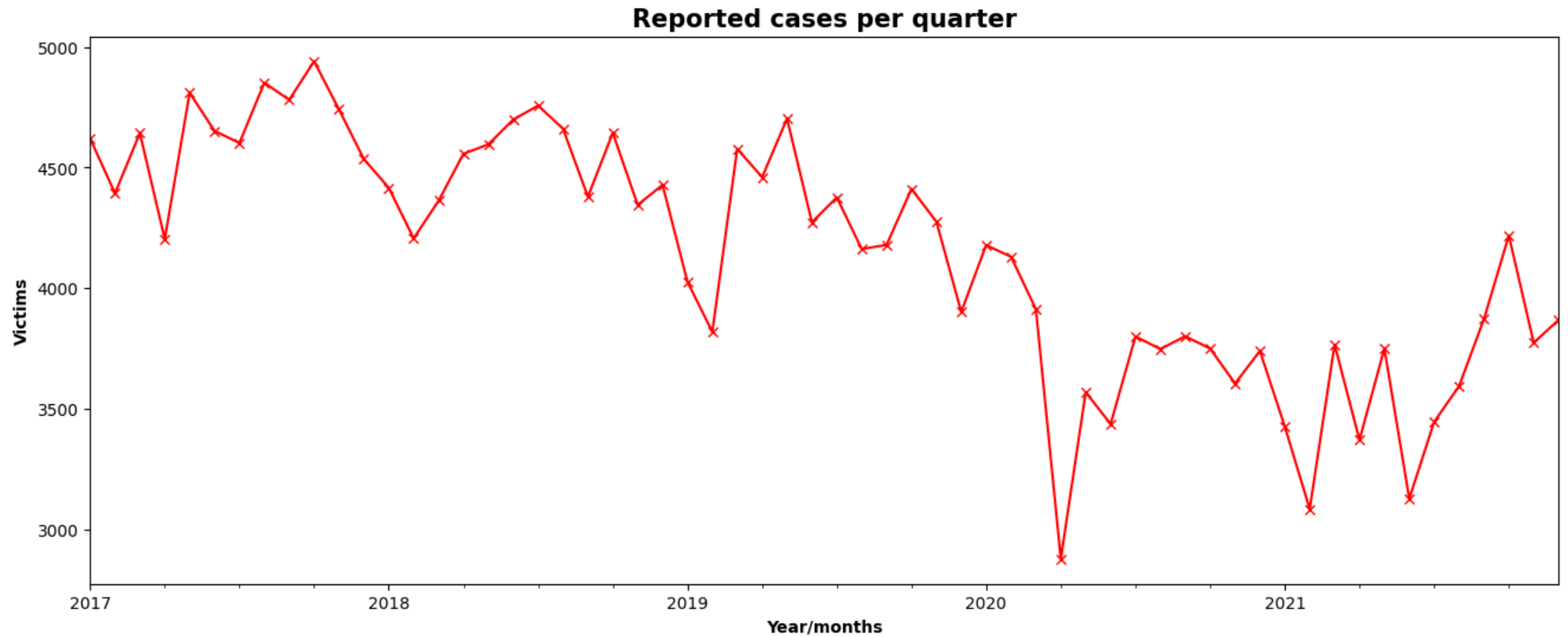
A scenic view of a historic town in Maryland at sunset. The foreground shows a row of colorful, multi-story buildings with red roofs and white trim. A prominent church steeple with a blue dome rises in the background. The sky is filled with soft, golden light from the setting sun, casting a warm glow over the scene. The text "Evolución temporal de crímenes y delitos en Maryland-USA" is overlaid in the center.

Evolución temporal de crímenes y delitos en Maryland-USA

Delitos y crímenes acontecidos entre 2017-2021



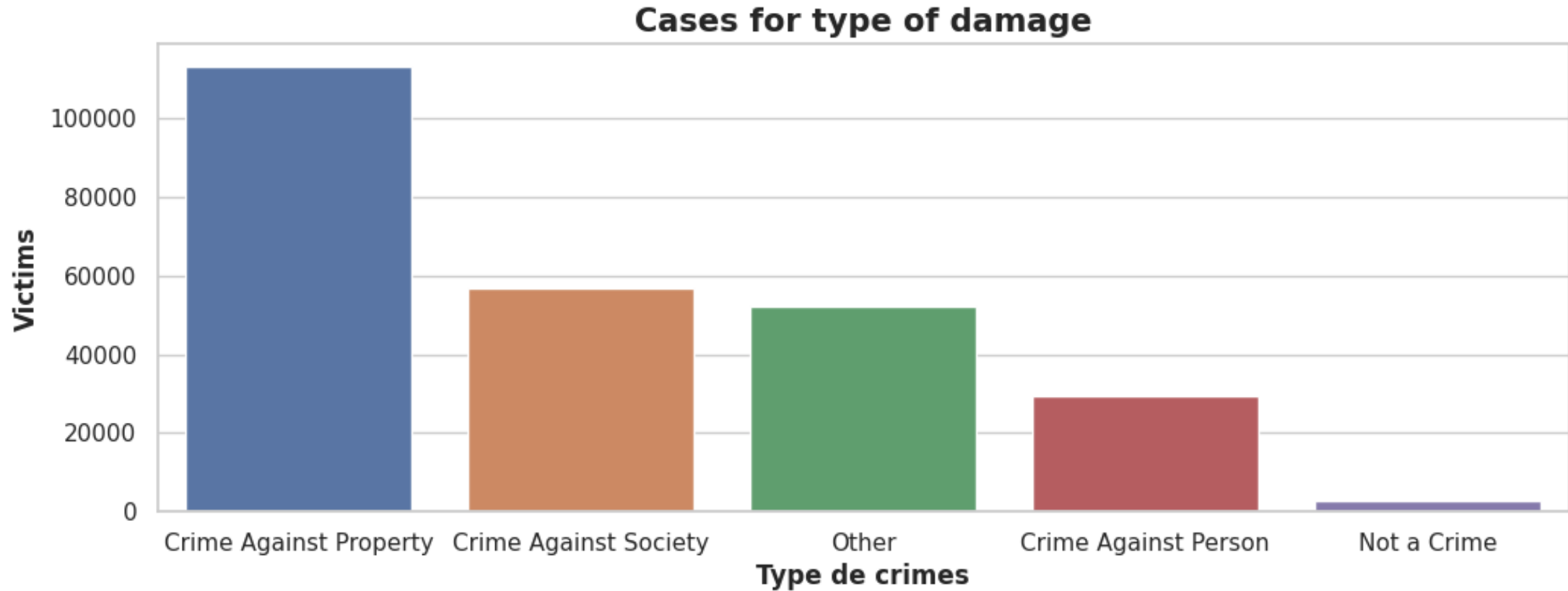
Delitos y crímenes acontecidos entre 2017-2021



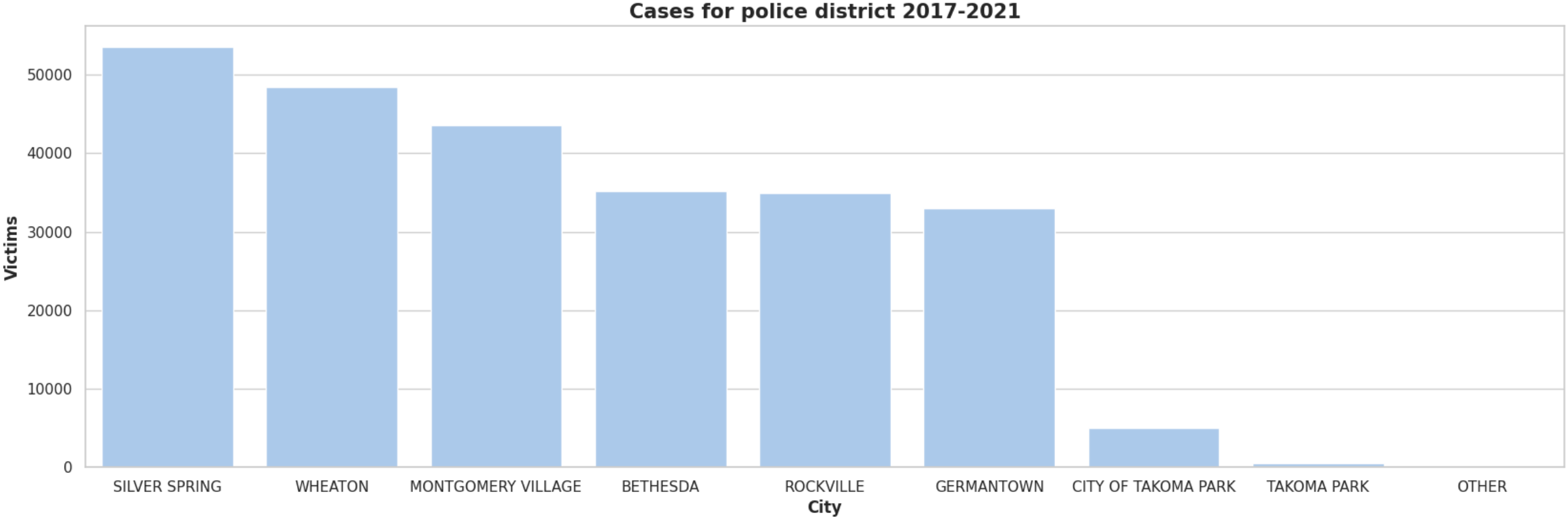
Tipos de crímenes y delitos cometidos 2017-2021



Tipos de crímenes y delitos cometidos 2017-2021



Ciudades con más crímenes y delitos cometidos 2017-2021



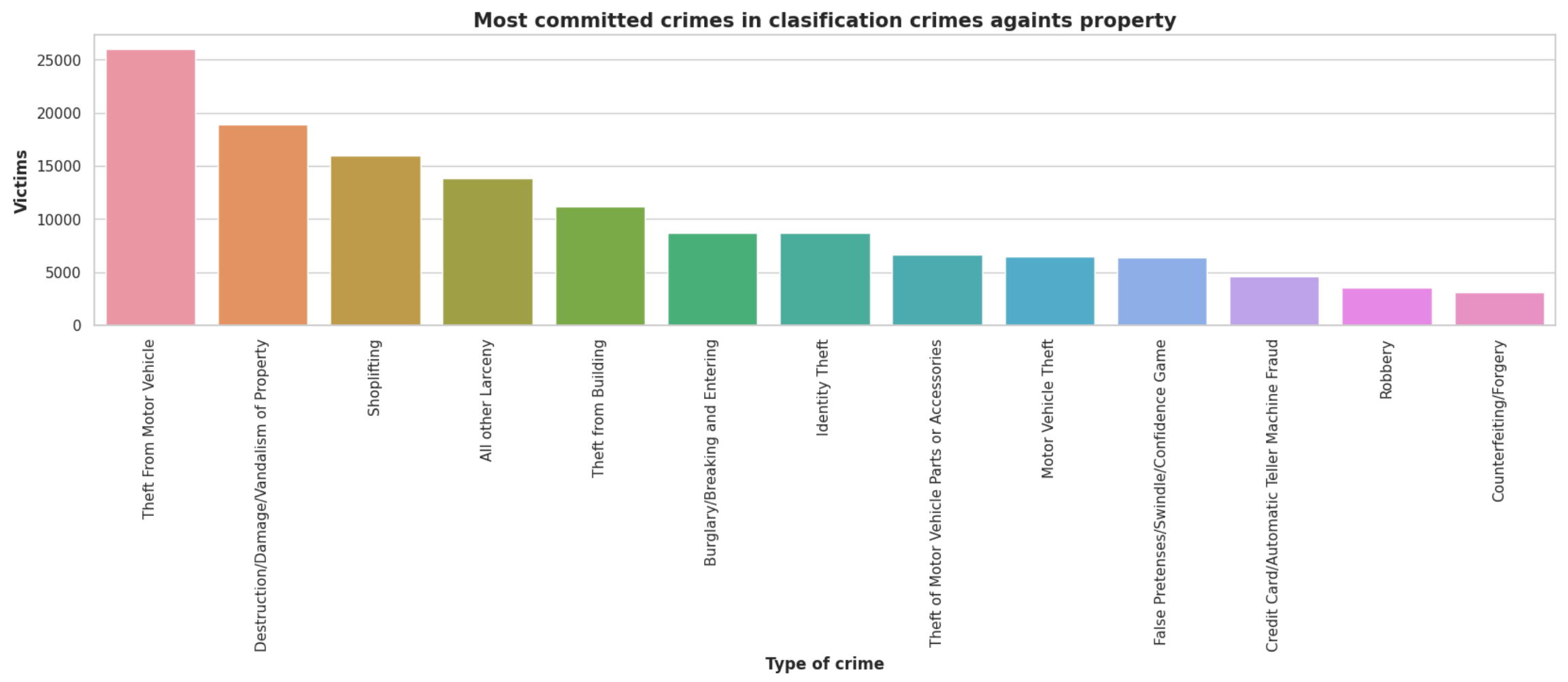
Clasificación según tipo de crimen y ciudades

ROSS

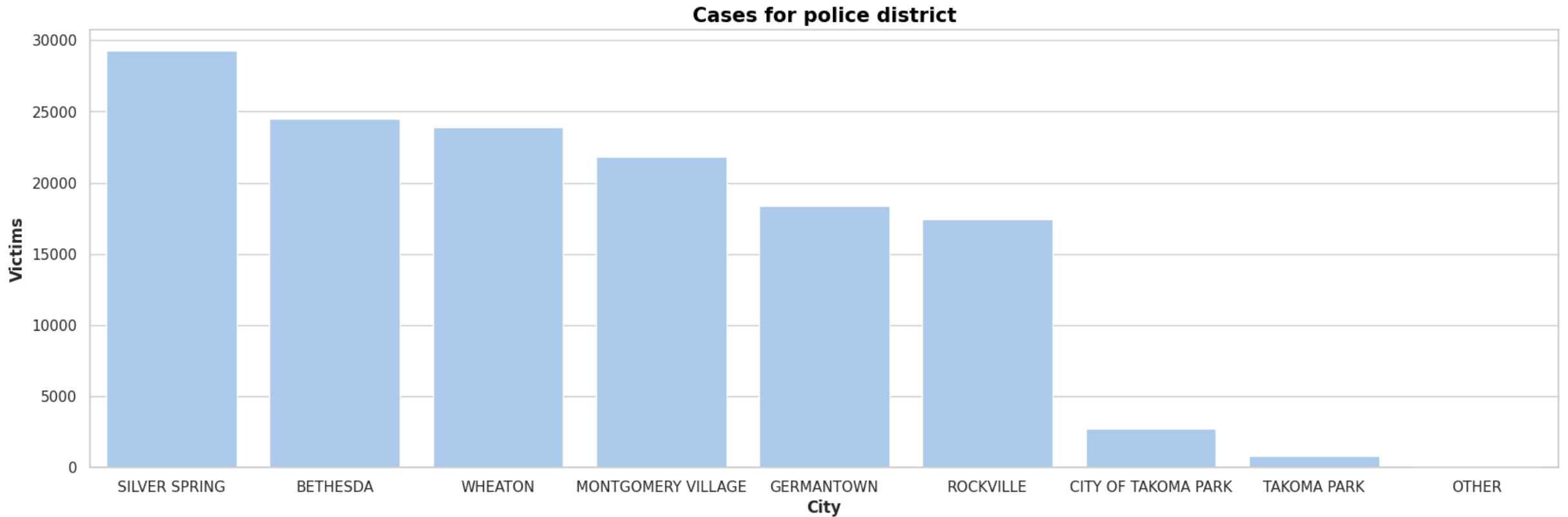
POLICE LINE DO NOT CROSS

PO

Clasificación según tipo de crímenes contra la propiedad.

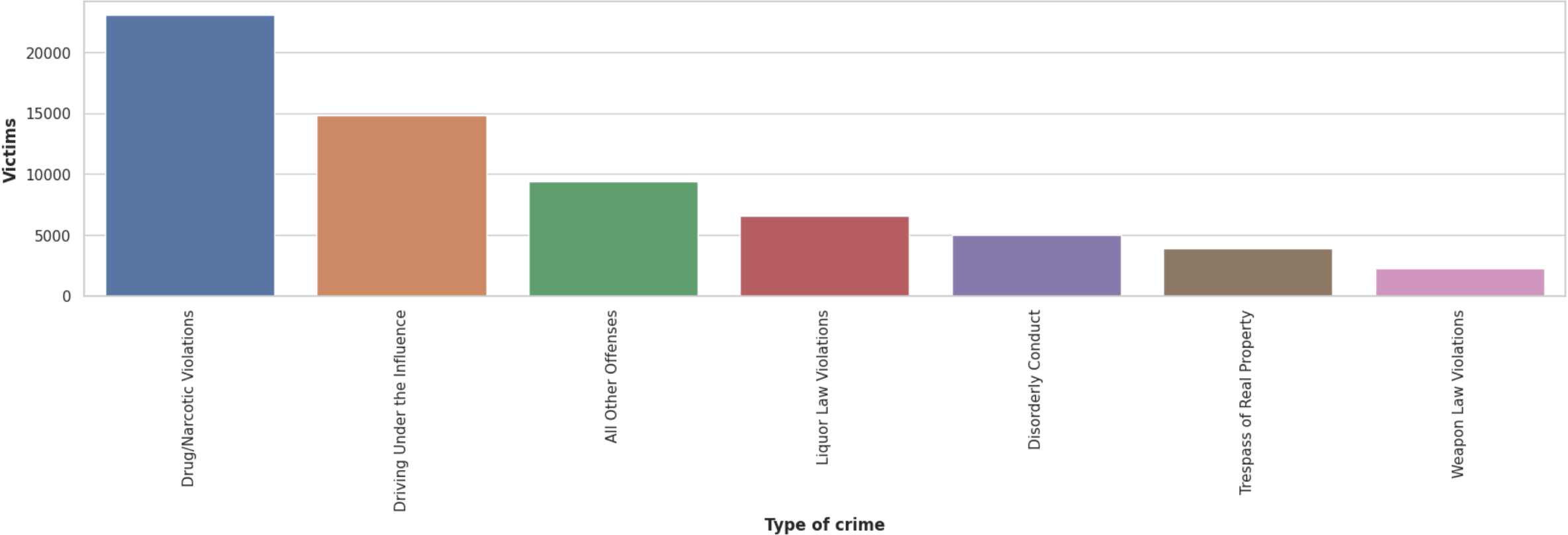


Ciudades con más crímenes y delitos contra la propiedad.

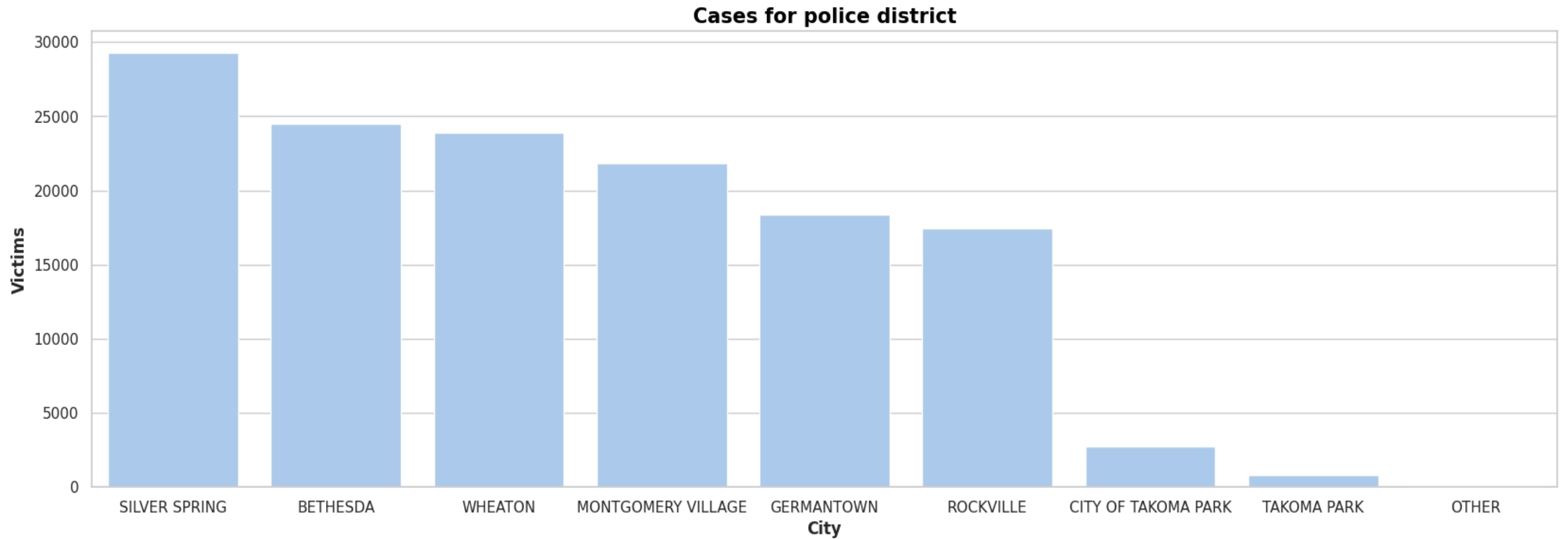


Clasificación según tipo de crímenes contra la sociedad.

Most committed crimes in clasification crimes againts society

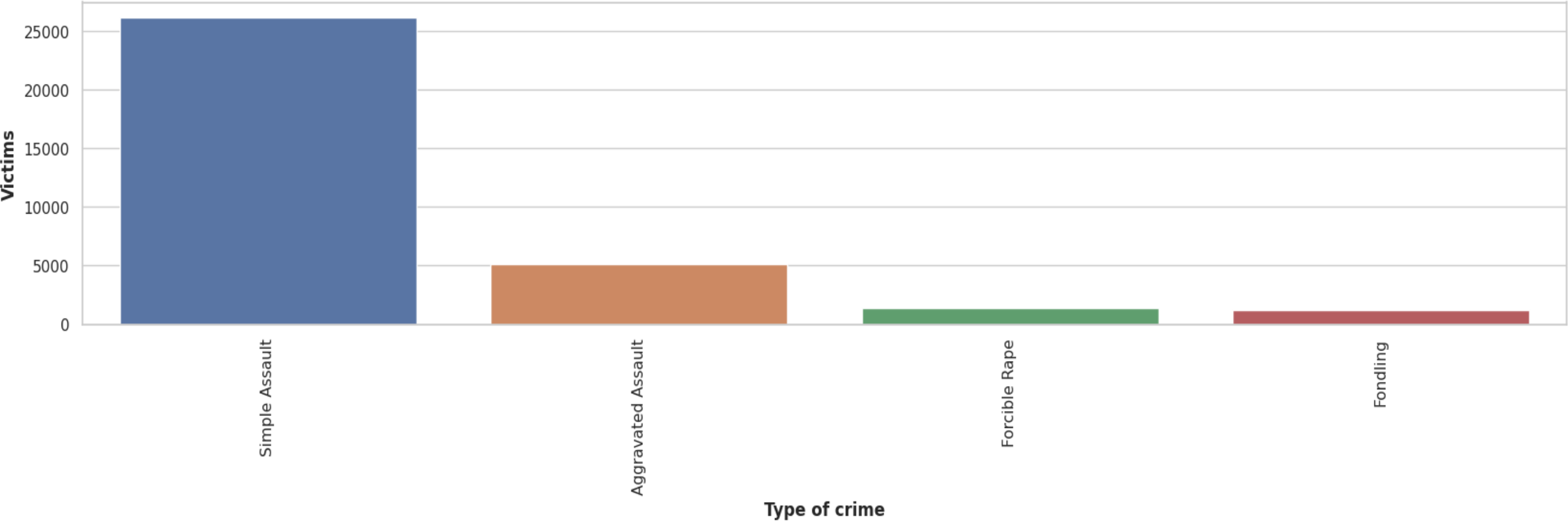


Ciudades con más crímenes y delitos contra la sociedad.

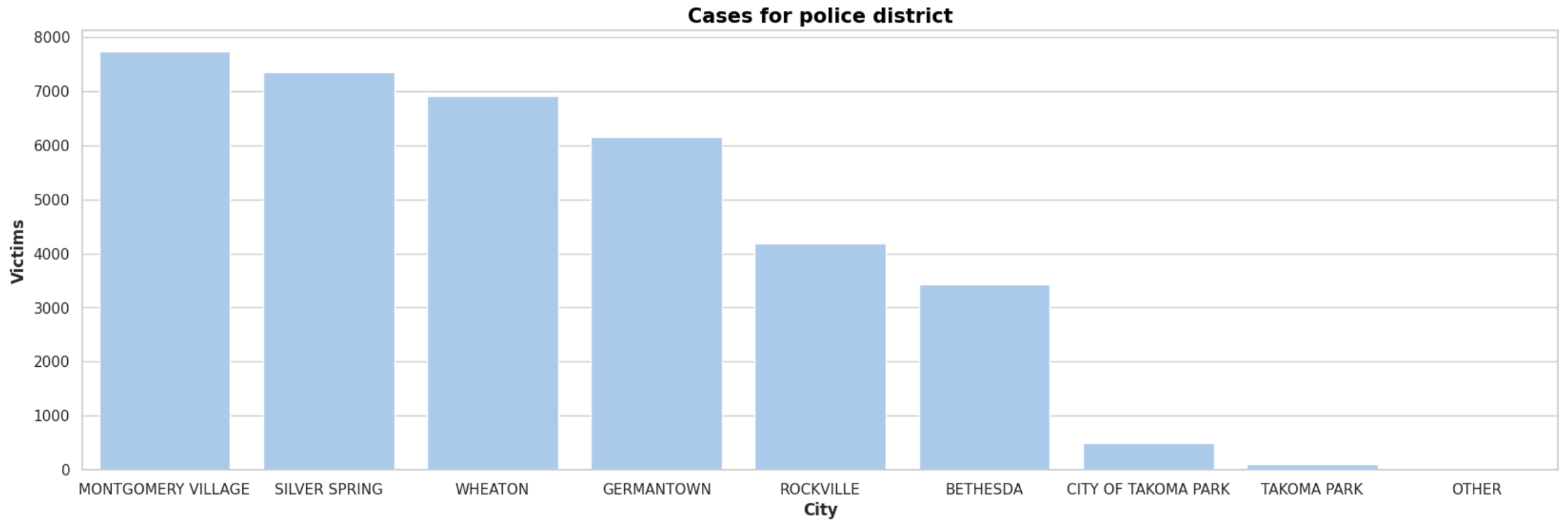


Clasificación según tipo de crímenes contra las personas.

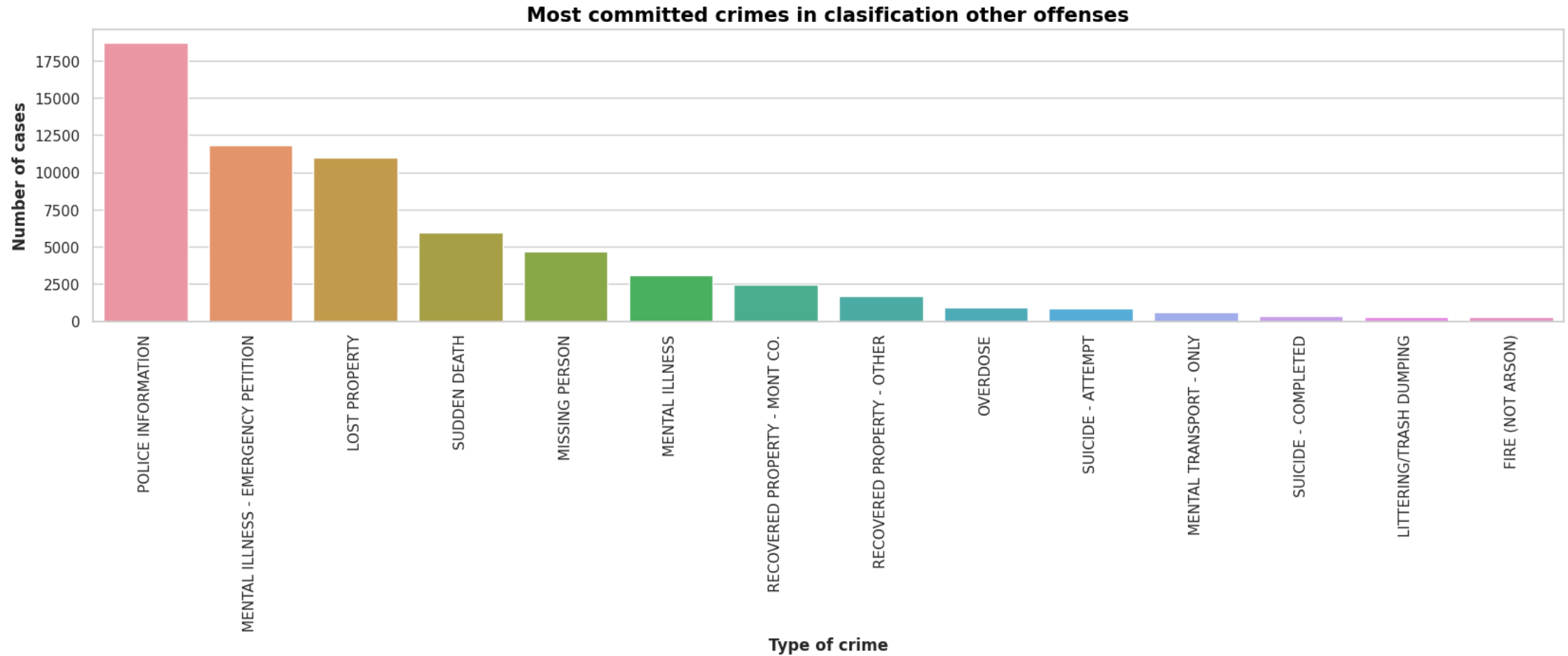
Most committed crimes in clasification crimes againts person



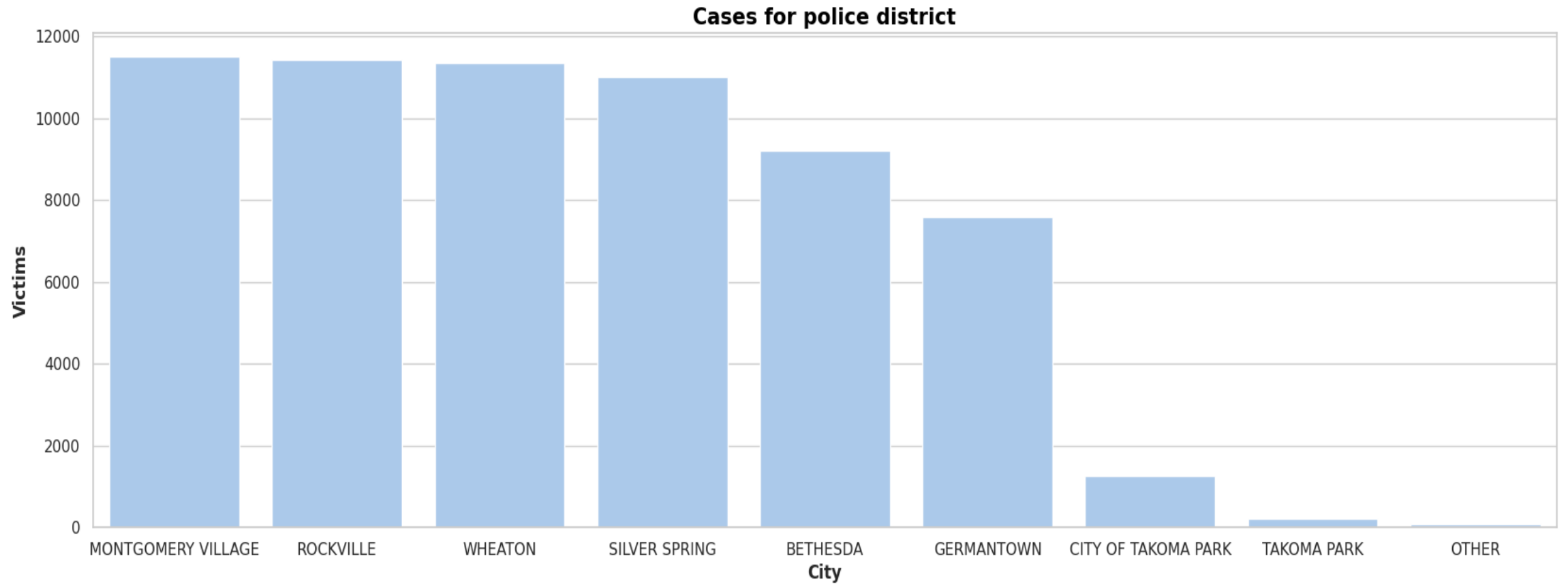
Ciudades con más crímenes y delitos contra las personas.



Clasificación según tipo otros crímenes y delitos.

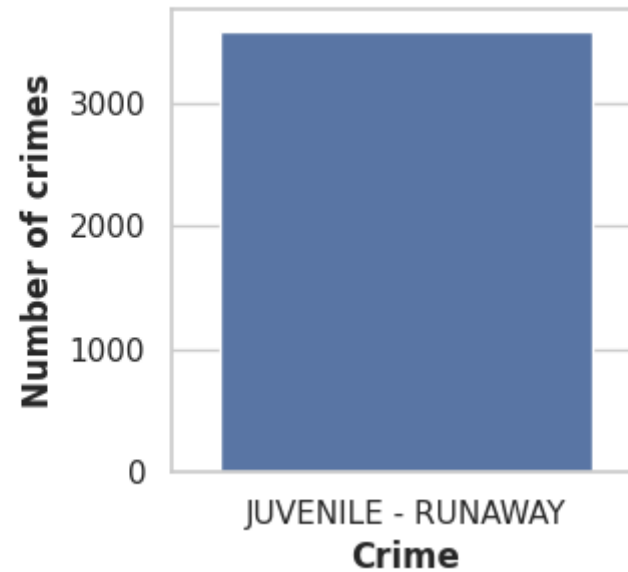


Ciudades con más casos del tipo otros crímenes y delitos.

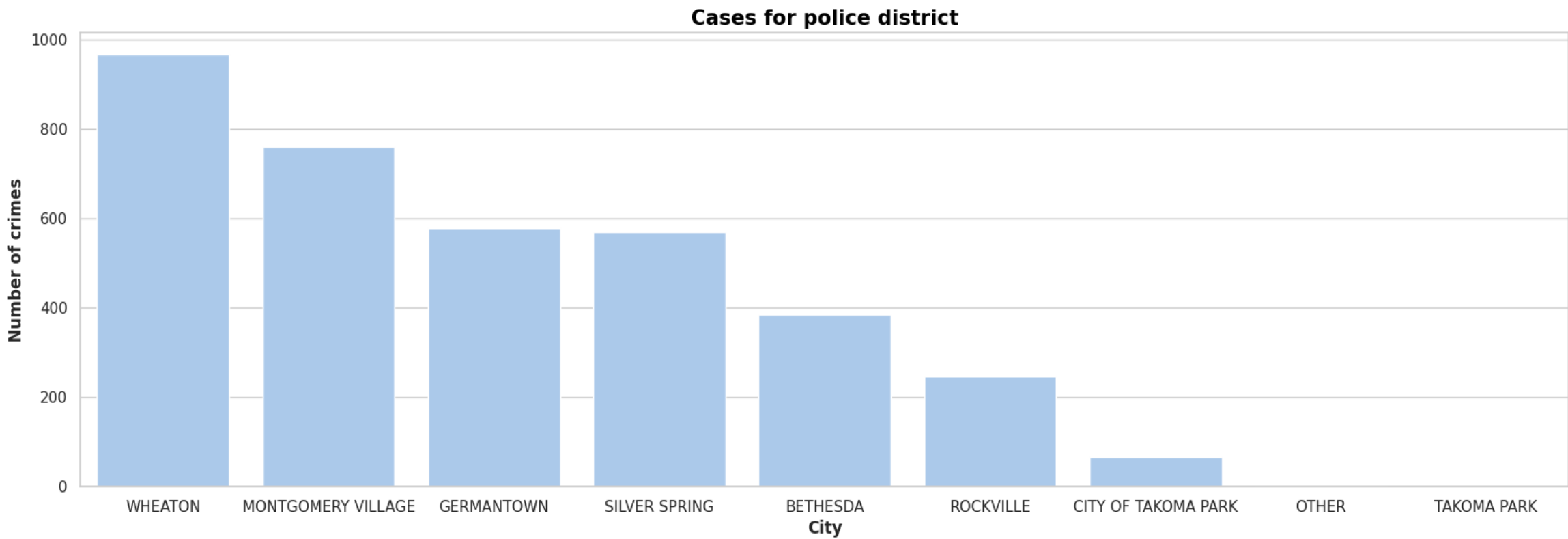


Delito no considerado crimen.

Most committed crime in clasification Not a crimen



Ciudades con más casos del tipo de delito no considerado crimen.



A photograph of the Montgomery County Court House, a large, light-colored building with a prominent portico supported by several columns. The words "MONTGOMERY COUNTY COURT HOUSE" are inscribed on the pediment above the columns. The building is surrounded by greenery and trees, and a paved walkway leads towards the entrance.

MONTGOMERY COUNTY COURT HOUSE

Insights

- Se observa un leve descenso de hechos delictivos del año 2017 al 2021.
- Los crímenes del tipo contra la propiedad fueron los más cometidos entre los años 2017 y 2021, registrando un total de 113155 casos.
- La ciudad con más registros de hechos delictivos fue el distrito policial de Silver Spring con un total 53518 hechos delictivos.
- El distrito policial de Silver Spring registro la tasa más alta de crímenes contra la propiedad, contra la sociedad y contra las personas.
- Los crímenes más cometidos entre el año 2017 y 2021 fueron.: robo de vehículo automotor, delitos de drogas/narcóticos y asalto simple.