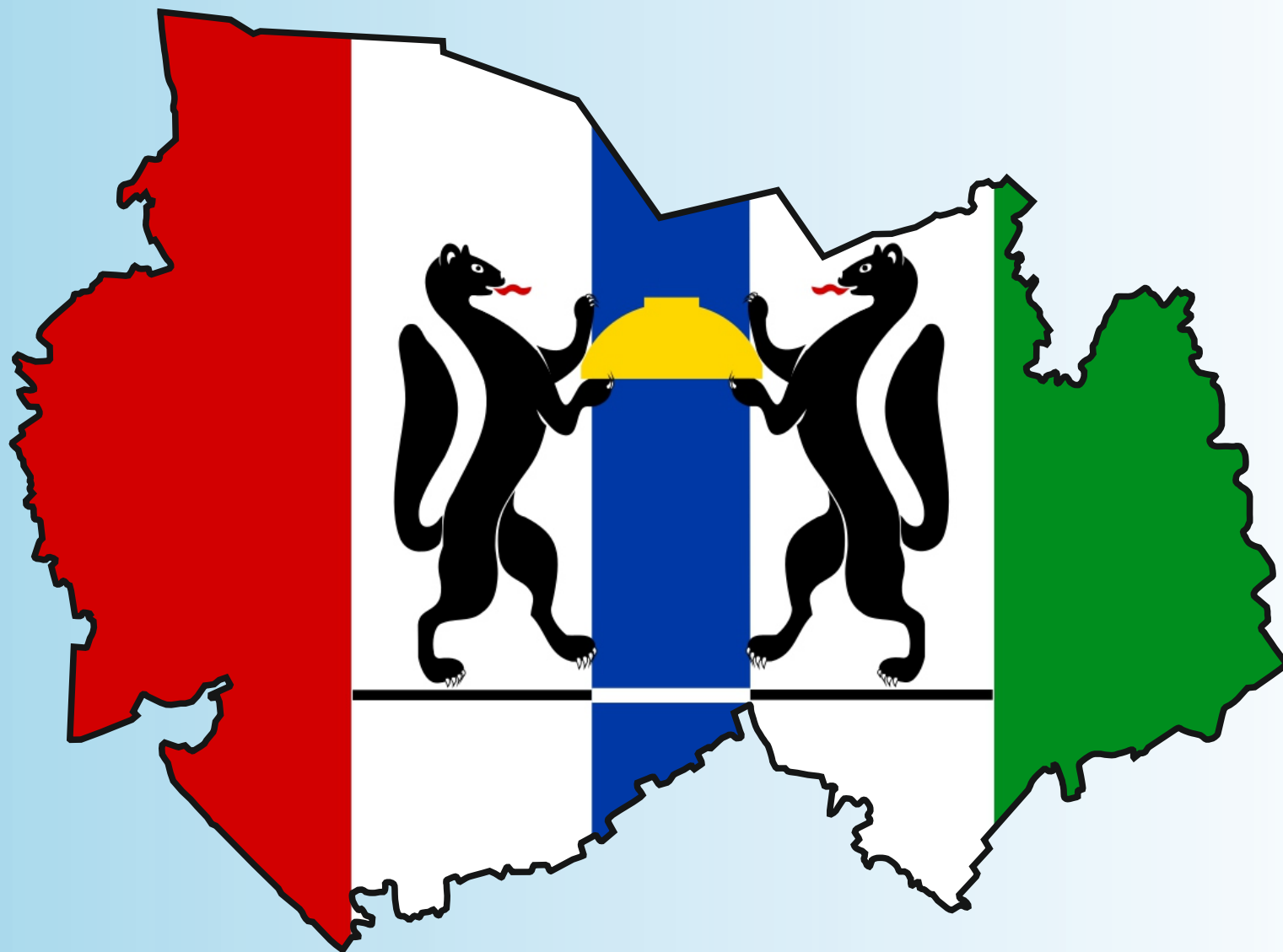



АЛЬБОМ «ГЕРАЛЬДИКА НОВОСИБИРСКОЙ ОБЛАСТИ»



Герб рабочего поселка Кольцово

Геральдическое описание



В серебряном поле – семикратно радиально рассеченный зеленый березовый лист, обремененный лазоревым кольцом, тонко окаймленным снаружи и заполненным внутри серебром, с вписанной прядью, состоящей из пяти волнообразных червлёных нитей, положенной в пояс, и отходящим к основанию узким лазоревым столбом.

Обоснование символики

Белый цвет — символ искренности, чистоты помыслов и преданности жителей рабочего поселка Кольцово избранному делу, их веры в развитие и процветание своей малой Родины.

Зеленый цвет — символ надежды, здоровья, изобилия возрожденных жизненных сил. Зеленый березовый лист отражает расположение рабочего поселка в зеленой зоне Новосибирской области, символизирует красоту сибирской природы.

Лазоревый (синий, голубой) цвет — символ благополучия, стремления жителей рабочего поселка к познанию окружающего мира.

Кольцо (круг) считается символом единства, цельности, совершенства и духовности.

Червлёная прядь нитей — стилизованное изображение так называемой «плазмиды», центральная фигура логотипа градообразующего предприятия поселка — Государственного научного центра вирусологии и биотехнологии «Вектор».

Герб города Обь

Геральдическое описание



В рассеченном серебром и зеленью поле – пояс, переменяющий цвет с лазури (синего, голубого) на серебро, и поверх всего столб, рассеченный червленью (красным) и золотом, поверх всего во главе – золотой лёт.

Обоснование символики

Поле щита, составленное из серебра и зеленого цвета, подчеркивает природные богатства, окружающие город.

Река Обь, давшая название городу, отражена в виде геральдической фигуры – пояса. Перемена цвета реки означает два её состояния – летом и зимой.

В гербе, в виде геральдической фигуры – столба, состоящего из червленой (красной) и золотой полос, показаны проходящие через город железнодорожная Транссибирская магистраль и автодорога Челябинск–Чита.

Геральдической фигурой – лётом (стилизованное изображение крыльев) отражена роль города как международного воздушного порта.

Герб города Искитим

Геральдическое описание



В зеленом поле над волнообразной лазоревое оконечностью, тонко окаймленной серебром, два золотых противостоящих бобра, держащих в передних лапах серебряный мастерок.

Обоснование символики

Изображение бобров держащих мастерок, указывает на развитую строительную индустрию города, являющуюся основой экономики и градообразующей отраслью, символизирует предприятия, выпускающие строительные материалы.

Они издавна занимают основную долю производимой в городе продукции. Бобры считаются символом стойкости и трудолюбия.

Золото в гербе указывает на богатые залежи полезных ископаемых, а синий цвет олицетворяет реку Бердь, на берегах которой простирается Искитим.

Герб города Бердск

Геральдическое описание



В скошенном слева зеленом и серебряном щите лазоревая(синяя, голубая) волнистая левая перевязь, сверху тонко окаймленная серебром, внизу соединенная с лазоревой узкой волнистой правой перевязью, положенной в серебряном поле.

В оконечности черной одной двухъярусной башней с серебрянными закрытыми воротами

Обоснование символики

Символика герба города Бердска основана на использовании традиционных для Сибири цветов: зеленого и белого.

Зеленый цвет символизирует тайгу, надежду, изобилие, здоровье и свободу.

Белый (серебряный) символизирует снег, чистоту, преданность и мудрость.

Широкая волнистая полоса символизирует реку Обь, узкая полоса - реку Бердь, у слияния которых в 1716 году был заложен острог, изображение которого дается на гербе.

Острог символизирует историческую преемственность, бережное отношение и сохранение жителями города из поколения в поколение своих традиций, культуры, обычаев.

Герб города Новосибирск

Геральдическое описание



Герб города представляет собой геральдический щит, в скошенном слева зеленом и серебряном поле которого лазоревая левая перевязь, справа окаймленная серебром, и поверх всего – нитевидный пояс, расторгнутый перевязью и сомкнутый сверху золотым полукольцом. Щит увенчан золотой башенной короной.

Щитодержатели – черные соболи с червлеными языками, серебряными носами, горлами и когтями.

Подножие – волнисто просеченная зеленая, лазоревая и серебряная лента с серебряной нитью, разделяющей зелень и лазурь; посередине на подножии – червленый лук с опрокинутыми стрелами.

Обоснование символики

Золотое поле, на котором расположены элементы герба, символизирует богатство и процветание региона.

Черная полоса, отображенная в форме параллелограмма, является знаком Транссибирской магистрали, которая проходит через Новосибирск, и принесла городу экономические и транспортные преимущества.


Золотая башенная корона о пяти зубцах указывает на статус Новосибирска как административного центра субъекта Российской Федерации - Новосибирской области.

Два черных соболя, направленные друг к другу, символизируют преемственность поколений и переход к новым технологиям и открытиям в будущем.

Золотое полукольцо – стилизованное изображение железнодорожного моста через Обь.

Герб Новосибирской области

Геральдическое описание



В серебряном поле геральдического щита лазоревый столб и поверх его два обращенных друг к другу черных соболя с червлёными языками, серебряными внутренними сторонами ушей, носами, горлами и когтями, держащих передними лапами золотой каравай с солонкой, сопровождаемые в оконечности черным нитевидным поясом, переменяющим на столбе цвет на серебряный.

Обоснование символики

Лазурь и черный цвет герба – это символы, которые связывают область с историческими корнями России. Эти цвета также отражают силу и стабильность региона, а также его культурное богатство.

Черная полоса на гербе отражает Транссибирскую магистраль – самый главный транспортный путь на территории России, который проходит через все главные города и населенные пункты области. Это объединяет регион с остальной страной, и наглядно представляет его географическую и экономическую значимость.

Герб также символизирует преемственность поколений и традиций, представленных двумя черными соболями. Это подчеркивает не только важность прошлого, но и показывает готовность региона к развитию и изменениям в будущем.

Герб Баганского района

Геральдическое описание

В зеленом щите золотой безант с черной летящей уткой, сопровождаемый по бокам двумя золотыми стилизованными колосьями, поставленными в столб.



Обоснование символики

Золотой безант (шар) символизирует солнце, согревающее Землю, дарующее жизнь всему живому. Безант в гербе района олицетворяет гостеприимство его жителей.

Летящая черная утка указывает на природные особенности района, многочисленные озера, часть из которых – соленые. С тюркского «Баган» переводится как «топкое место», т.е. само название района говорит о его природном своеобразии.

В гербе зеленый цвет символизирует Кулундинскую степь, на территории которой находится Баганский район.

Черный цвет – символ благоразумия, скромности и вечности бытия.

Герб Барабинского района

Геральдическое описание



В пересеченном золотом и лазурью поле червлёный шар, обремененный двумя обращенными друг к другу серебряными журавлями с поднятыми крыльями и расположенными между ними золотым кувшином (крынкой), наполненными молоком.

Обоснование символики

Золотой (желтый) цвет - символ радушия, гостеприимства, справедливости, а также развитого сельского хозяйства – «золотых» полей, один из основных источников богатства и благополучия жителей района.

Червлёный (красный) шар имеет двойное значение и отражает: во-первых – солнце, символ света, силы и теплых дружественных отношений; во-вторых, круг – колесо, солярный знак, символ движения, истины, стремления к счастью и удачи.

Два танцующих серебряных журавля символизируют постоянное движение - «перелет», встречу, жизнь. Аллегорически, «встречающиеся» журавли подчеркивают специфику Барабинска, как крупного, «стыковочного» узла на Транссибе.

Золотой кувшин, наполненный до краев молоком, символизирует постоянный достаток, олицетворяя «чашу изобилия», а также развитое молочное животноводство.

Герб Болотнинского района

Геральдическое описание



В скошенном справа щите сверху – в лазоревом поле выходящее золотое солнце о 15 лучах (без изображения лица), внизу – в зеленом поле серебряная подкова, обращенная концами вниз.

Сквозь подкову проходят две серебряные стрелы, положенные в правую перевязь. Правая из стрел обращена острием вверх, левая стрела обращена острием вниз.

Обоснование символики

Подкова и две стрелы напоминают нам об истории района, главный город которого возник на месте стоянки ямщиков. Позже через это же место прошла Транссибирская железнодорожная магистраль.

Стрелы – знак движения, развития.

Синий цвет говорит о названии города получившего его от протекающей через город небольшой речки Болотной.

Солнце олицетворяет свет, тепло и радушие местных жителей. Лучи солнца обозначают количество муниципальных образований в районе.

Герб Венгеровского района

Геральдическое описание



В зеленом поле бегущий золотой конь, обернувшийся влево, задняя половина которого переходит в разветвленный хвост.

Обоснование символики

В Венгеровском районе очень много лесных массивов, что и отображено на гербе – весь фон полностью зеленый. Также зеленый цвет говорит о культурной стабильности района.

Золотой цвет пропагандирует доброту, тепло и гостеприимство жителей.

Конь символизирует силу, трудолюбие, целеустремленность, стремление к развитию.

В Древней Руси был бог Переплут, которого всегда изображали в виде коня. Этим автор герба хотел сказать, что жители района чтят свои традиции и не забывают, что до развития техники их всех кормила земля.

Герб Доволенского района

Геральдическое описание



В зеленом поле лазоревый столб, поверх всего золотое солнце (без изображения лица) о 16 лучах в форме колосьев, обремененное червлёным шаром (диском).

Поверх солнца серебряный голубь, летящий прямо.

Обоснование символики

Серебро (белый цвет) – символ благородства, чести, веры и искренности.

Золото (желтый цвет) – символ знатности, богатства и величия, справедливости, гостеприимства и радушия.

Зеленый цвет – символ изобилия, природы, сельского хозяйства, надежды, здоровья, возрождения, а также бескрайних степных просторов.

Червлёный (красный) цвет – символ силы, мужества, отваги, красоты, любви, а также пролитой крови и памяти о жителях района, отдавших свою жизнь в боях за Отечество.


Солнце, дающее тепло и жизнь всему живому – символ развития, радушия и гостеприимства, стремления к счастью, удачи, «довольной» жизни и таким образом аллегорически указывает на название района.

Серебряный голубь символ мира, чистоты, красоты и духовности.

Колосья олицетворяют развитое сельское хозяйство.

Герб Здвинского района

Геральдическое описание



В лазоревом поле серебряный лук с черной тетивой и золотым колосом, положенным на лук в виде стрелы вершиной верх.

Червлёная оконечность обременена золотым кувшином с червлёным орнаментом в виде раковины и окаймлена серебряным стенозубчатым поясом.

Обоснование символики


Здвинский район издавна славился своим мясным производством – местное мясо часто можно увидеть на прилавках столицы Сибири. Что и отражает герб района, где изображен охотничий лук. Но вместо стрелы на тетиву натянут пшеничный колосок, который показывает, что помимо мяса, Здвинск славится еще и своим зерном.

Красный цвет обозначает солнце, благодаря которому и произрастают все зерновые культуры района. Также на территории Здвинска простирается бесчисленное количество озер, что с помощью голубого цвета олицетворяется на гербе.

Каменная стена говорит о храбрости всех живших и живущих ныне жителях района.

Герб Искитимского района

Геральдическое описание



В золотом поле черная оконечность, из которой выходят опрокинутое, изогнутое, лазоревое стропило и внутри его растение – кандык сибирский, имеющий зеленый стебель с листьями и цветок, состоящий из черной сердцевины с расположенными внутри серебряным пятилепестковым пестиком, пяти лепестков, переходящих от сердцевины из серебра в пурпур и пяти золотых пестиков, расположенных между лепестками.

Обоснование символики

Золотой цвет показывает нам радушие, гостеприимство, а также развитое сельское хозяйство района. Помимо этого, в Искитиме добывается много полезных ископаемых, которые являются одним из основных источников богатства и благополучия жителей района – сама земля, где и находятся все ископаемые, передается через нижнюю часть герба.

Черное, выщербленное острие символизирует Горловский угленосный бассейн с крупнейшими в России запасами антрацита, единственная сырьевая база для электродной промышленности восточных регионов России.

Синий цвет говорит нам о том, что этот район считается самым водообеспеченным в Новосибирской области.

Цветок на гербе – это кандык. Очень редкий цветок, занесенный в Красную книгу. Искитимский район один из немногих, где произрастает это растение.

Герб Карасукского района

Геральдическое описание



В золотом поле бегущий черный конь с червлеными глазами и языком, сопровождаемый вверху остриевидной зеленой главой, обремененной выходящим снизу золотым цветком подсолнуха, имеющим черную сердцевину, внизу – лазоревой трижды выщербленной оконечностью.

Обоснование символики

Золотой (желтый) цвет – символ радушия, гостеприимства, справедливости, «золотых полей», основной источник благополучия жителей района.

Зеленый – символ надежды, изобилия, возрождения, жизненных сил, бескрайних степных просторов.

Лазуревый (синий, голубой) – символ благополучия, мира, верности, движения вперед, большого количества рек и озер.


Черный конь символизирует силу, трудолюбие, целеустремленность, стремление к развитию, аллегорически указывая на название района и его расположение в Кулундинской степи. В переводе с казахского «Колун» – молодая лошадь, «дала» – степь. Карасу в переводе с тюркского означает «черная вода».

Подсолнух – солярный знак, символ движения, истины, удачи, стремления к счастью. Карасукский район занимает первое место в области по количеству часов солнечного сияния. Кроме того, район лидирует в области по производству подсолнечника.

Семена подсолнечника представляют сельское и городское многонациональное население района объединенных общей историей и судьбой.

Герб Каргатского района

Геральдическое описание



В скошенном слева золотом и зеленью поле, имеющим лазоревую выщербленную оконечность, тонко окаймленную серебром, черно-серебряная узкая перевязь, сопровождаемая в золотом поле тремя зелеными листьями смородины, расходящимися вверх и в стороны, внизу соединенными гроздьё из 11 черных ягод на зеленом стебле, а в нижнем зеленом поле двумя серебряными стрелами, поставленными в столб. Левая из стрел обращена острием вверх, правая – острием вниз

Обоснование символики

Золотой цвет говорит нам о развитом сельском хозяйстве, основной источник богатства и благополучия жителей района.

Зеленый цвет показывает красоту местной природы.

Как и во многих районах Новосибирской области, в Каргате большое количество озер, что мы и видим на гербе (голубой цвет).

Черный и белый цвет напоминает о суровой сибирской зиме и трудностях через которые прошли местные жители.

Листья смородины с гроздьё ягод указывают на название района. Район и его административный центр – город Каргат получили свое название от реки Каргат, что в переводе с тюркского обозначает «черная ягода» (смородина). Все 11 ягод символизируют 11 муниципальных образований, расположенных на территории района.

Разнонаправленные стрелы характеризуют район как охотничий край, славящийся своим природным миром.

Герб Колыванского района

Геральдическое описание



В скошенном слева лазуревом и зеленом поле серебряная стрела, положенная в левую перевязь острием вверх. В лазуревом поле выходящий золотой церковный купол на серебряном барабане с черным окном. В зеленом поле положенный в левую перевязь золотой колос и идущий влево и обернувшийся серебряный соболь.

Обоснование символики

Синий цвет – это цвет больших водных ресурсов района, через который протекает река Обь и ее многочисленные притоки.

Зеленый цвет говорит нам о таежных лесах, а также о сельском хозяйстве, осуществляющемся в суровых природных условиях.

Стрела символизирует прошедший через современную территорию района с запада на восток XVIII веке Московский тракт, сыгравший значительную роль в истории освоения и формирования района.


Золотой церковный купол собора Александра Невского, построенного в Колывани в 1880-х гг. символизирует Колывань как один из важных центров в Западной Сибири православной веры, традиций и культуры, а также указывает на статус Колывани, как исторического поселения.

Колос – символ развитого сельского хозяйства, «золотых» полей.

Соболь – символ благородства, власти, красоты и разнообразия природы района.

Герб Коченевского района

Геральдическое описание



В червленом поле стоящий на зеленой оконечности золотой сноп, составленный из 16 колосьев; поверх всего узкий червленый пояс, обвивающий основание снопа в виде полукольца и обремененный черными ромбами без числа, примыкающими одной из сторон к нижнему краю пояса.

Обоснование символики

Червленый (красный) цвет – символ мужества, смелости, любви, памяти о жителях района, отдавших свою жизнь, защищая Отечество, а также он символизирует значительный промышленный потенциал района.

Зеленый цвет – символ надежды, изобилия, возрождения, жизненных сил, красоты сибирской природы.

Золотой сноп символизирует силу, трудолюбие, развитое сельское хозяйство, главная часть экономики района и основной источник богатства и благополучия его жителей. В Новосибирской области, Коченевский район основной поставщик зерна в продовольственный фонд. Аллегорически сноп, составленный из 16 колосьев, символизирует единство 16 муниципальных образований, входящих в состав муниципального района.

Черно-серебряный пояс – символизирует пересекающие район с запада на восток Транссибирскую железнодорожную магистраль и автомобильную дорогу федерального значения «Байкал».

Герб Кочковского района

Геральдическое описание

В золотом поле бегущая косуля натурального (красно-бурого) цвета, сопровождаемая внизу тремя зелеными холмами.



Обоснование символики

Как и во многих районах области, в Кочках золотой цвет символизирует развитое сельское хозяйство.

Косуля – символ движения вперед, преодоления всех трудностей и преград, а также стремления к созиданию и миру, она представляет красоту и хрупкость природы Кочковского района, занимающего восточную часть региона.

Три холма, напоминающих по форме кочки, говорят о названии района, делая герб гласным, и отражают географическое положение района, расположенного на склонах Карасукского увала.

Герб Краснозерского района

Геральдическое описание



Щит скошен лазоревой и перевязью слева на золотое и зеленое поле. Поверх всего летящий вверх и влево серебряный лебедь, показанный со спины, держащий в золотом клюве червлёный колос.

Обоснование символики

На территории Краснозерского района находятся множество озер, на которых при перелете останавливаются многочисленные стаи лебедей. Грaciousная, благородная, отличающаяся большой верностью, всегда стремящаяся ввысь птица легла в основу герба района.


Красный колос в клюве символизирует основное направление в хозяйствовании Краснозерского района.

Синий цвет символизирует реку Карасук, пересекающую территорию района с северо-востока на юго-запад.

Золотой и зеленый цвет символизирует простирающиеся по району степи, поля и леса.

Герб Куйбышевского района

Геральдическое описание



В пересеченном червленью и зеленью щите идущий золотой бык. Композиция основана на гербе г. Куйбышева, для отличия от которого поле рассечено.

Обоснование символики

В гербе Куйбышевского района идущий бык символизирует поступательное развитие района, преемственность исторических традиций.

Бык – это символ силы, выносливости, трудолюбия, настойчивости, качеств, которыми обладают жители района. Золотой окрас животного подтверждает его справедливость и трудолюбивость.

Зеленый цвет говорит нам о Барабинской степи, на просторах которой раскинулся район.

Красный цвет – символ мужества, смелости, любви, памяти о жителях района, отдавших свою жизнь, защищая Отечество, кроме того, символизирует развитую промышленность.

Красное и зеленое поля, объединенные фигурой золотого быка, представляют сельское и городское население района, объединенное единством целей, интересов, общей историей и судьбой.

Герб Купинского района

Геральдическое описание



В золотом поле с лазоревой оконечностью, обремененной серебряной щукой, червлёный четырехконечный крест с концами в виде языков пламени, между которыми размещено по три зеленых березовых листа.

Обоснование символики

Район славится своей зерновой и рыбной промышленностью, о чем нам напоминают золотой и голубой цвет на гербе, а также грациозная щука.

Языки пламени и березовые листья рассказывают о единстве местных жителей с природой.

Герб Кыштовского района

Геральдическое описание



Лазоревое и зеленое поле разделено положенной в правом нижнем углу серебряной девятилучевой звездой, имеющей лучи различной величины, из которых самый длинный положен в левую выгнутую перевязь. Поверх всего золотой лось с черными глазами, ноздрями и копытами.

Обоснование символики

Зеленый цвет – символ надежды, изобилия, возрождения, жизненных сил, красоты Кыштовского района.

Лазоревый (синий, голубой) – символ благополучия, мира, верности, движения вперед, большого количества рек и озер.

Золотой (желтый) лось – символизирует силу, решительность, отвагу, мощь жителей района.

Звезда в гербе условное изображение метеорита, благодаря которому образовалось озеро Данилово.

Герб Маслянинского района

Геральдическое описание



Герб Маслянинского района представляет собой геральдический щит, скошенный елѳобразно лазоревой и золотой перевязью на серебряное и зеленое поля.

Серебряное поле обременено тремя положенными в перевязь зелеными стеблями льна, имеющими пятилепестковые лазоревые цветы с золотыми сердцевинами.

Обоснование символики

Силуэт ели, образованный перевязями, символизирует лесные богатства района, территория которого находится в предгорьях Салаирского кряжа. Силуэт ели также указывает на лесное хозяйство, как одну из основных отраслей экономики района.

Стебли льна олицетворяют знаменитый маслянинский лен и указывают на льноводство, получившее распространение на территории района.

Лазоревая перевязь символизирует реку Бердь, пересекающую территорию района.


Золотой (желтый) цвет указывает на золотодобычу, которая ведется, главным образом, по берегам рек.

Лазоревый (синий, голубой) цвет – символ благополучия, мира, верности.

Зеленый цвет – символ природы, здоровья, изобилия, надежды и жизненного роста.

Герб Мошковского района

Геральдическое описание



В зеленом поле золотой острог в виде палисада, составленного из колосьев, с деревянной золотой остроконечной башней с открытыми воротами, стоящей на лазоревой оконечности.

Обоснование символики

Зеленый цвет – символ, надежды, изобилия, возрождения, жизненных сил, а также лесных богатств района.

Золотой (желтый) цвет – символ радушия, гостеприимства, справедливости, богатства, самостоятельности.


Лазоревый (синий, голубой) цвет – символ благополучия, мира, верности, развития, движения вперед, великой сибирской реки Обь, на берегах которой расположен район.

Острог, стоящий над рекой, символизирует первый на территории Новосибирской области Умревинский острог, основанный в 1703 г. и являвшийся одним из форпостов освоения русскими юга Западной Сибири. В гербе района он символизирует верность традициям, память поколений. Открытые ворота острога говорят о миролюбивости, открытости района.

Колосья символизируют сельское хозяйство.

Герб Новосибирского района

Геральдическое описание



Щит трижды рассечен на зеленое поле, обремененное золотым, дугообразным положенным колосом, лазоревое поле обремененное золотым караваем с солонкой и серебряное поле, обремененное зеленой веткой облепихи с плодами натурального (оранжевого) цвета, положенной дугообразно концом вниз.

Обоснование символики

Зеленое поле герба символизирует природу Сибири.

Серебряное (белое) поле – суровую сибирскую зиму и снежные покровы.

Лазоревое (голубое) поле символизирует реку Обь.


Золотой каравая символизирует гостеприимство и радушие местных жителей.

Колос указывает на развитое сельское хозяйство района, несмотря на суровые природные условия Сибири, один из источников благополучия местных жителей.

Ветка облепихи символизирует богатство, изобилие, а также красоту дикой природы.

Герб Ордынского района

Геральдическое описание



Рассеченный по диагоналям четверчастный щит. Верхняя и нижняя части синего цвета, боковые зеленого. Щит разделяют три золотых пшеничных колоса, оконечность которых в точке пересечения переходит в золотые наконечники стрел.

В центре поля на колосья наложен малый черненный щиток, круглой формы, обремененный в центре летящей белой стилизованной чайкой и 20-ю круглыми заклепками по окружности.

Обоснование символики

Четверчастное деление щита отражает уникальное географическое положение Ордынского района, расположенного по обоим берегам Обского водохранилища, где зелень – это берега и их богатый растительный мир, а лазурь – это вода с ее природными обитателями.

Золотые колосья символизируют развитое в районе сельское хозяйство, богатство и плодородие Ордынской земли.

Золотые наконечники стрел – элемент исторического земельного герба Сибири. Вместе со щитом они напоминают о главном историческом событии, произошедшем на Ордынской земле – разгроме отрядов хана Кучума русскими войсками в битве на р. Ирмени в 1598 г.

Летящая чайка символизирует речной транспорт и рыбную отрасль.

Количество заклепок щита – 20, равно количеству сельских администраций района.

Заклепки, вместе с чайкой, заключенные в круговую композицию щита, символизируют весь Ордынский район как единое целое, и в то же время отражают его административно-территориальное деление.

Герб Северного района

Геральдическое описание



В серебряном поле вогнутое зеленое стропило, уширенное к низу, сопровождаемое в главе двумя лазоревыми снежинками и заполненное вогнутым лазоревым острием, обремененным черной каплей, окаймленной серебром.

Обоснование символики

Серебряный (белый) цвет – символ веры, чистоты, искренности, благородства, преданности делу, вместе со снежинками олицетворяет суровые природные условия, сибирскую, долгую зиму и аллегорически указывает на название района.


Зеленый цвет – символ надежды, изобилия, возрождения, жизненных сил, таежных лесов (район на первом месте в области по размерам лесной площади), а также сельского хозяйства, осуществляющегося в суровых природных условиях.

Лазоревый (синий, голубой) цвет – символ благополучия, верности, движения вперед, большого количества рек и болот.

Черная капля, окаймленная серебром, символизирует основные богатства недр района – нефтяные и сопровождающие их газовые месторождения.

Герб Сузунского района

Геральдическое описание



В зеленом поле золотой безант (монета) с червленой прорисовкой двух обращенных друг к другу соболей, стоящих на постаменте и держащих овальный картуш, увенчанный пятизубцовой короной и 15 колец; сопровождаемый вверху серебряной еловидно опрокинутой главой, внизу лазоревой оконечностью, имеющей серебряную кайму.

Обоснование символики

Безант (монета), на котором изображен видоизмененный исторический герб Сибири, олицетворяет сибирскую монету, чеканившуюся на Сузунском монетном дворе в 1766–1781 гг.

Пятнадцать колец указывают на 15 муниципальных образований, входящих в состав Сузунского района, символизируют население района, объединенное общими интересами, историей и судьбой.

Еловидно опрокинутые фигуры символизируют лесные богатства района – лесное хозяйство, играющее одну из ведущих ролей в экономике.

Лазоревая оконечность герба указывает на реку Обь с ее многочисленными притоками.

Золото (желтый цвет) – символ развитого сельского хозяйства, один из основных источников благополучия местных жителей.

Серебро (белый цвет) – символ благородства, чистоты, веры, а также долгой сибирской зимы и суровых природных условий.

Зеленый цвет – символ изобилия, надежды, природы, здоровья и возрождения.

Червлёный (красный цвет) – символ храбрости, мужества, памяти о жителях района, отдавших свою жизнь в борьбе за Отечество.

Герб Татарского района

Геральдическое описание



Щит рассечен на серебряное и червлёное поля. Поверх всего золотой Т-образный крест с поперечными перекладинами на концах, сопровождаемый в зелёной главе тремя золотыми колосьями.

Обоснование символики

Зелёный цвет – символ надежды, изобилия, в гербе символизирует Барабинскую лесостепь, на просторах которой раскинулся район.

Красный цвет – символизирует развитую промышленность города Татарска.


Белый цвет – символ веры, чистоты, искренности, благородства, преданности избранному делу, а также он олицетворяет суровые природные условия, сибирскую, долгую зиму.

Жёлтый цвет – символ радушия, гостеприимства, справедливости. Колосья символизируют развитое сельское хозяйство, считающегося основным источником богатства и благополучия жителей района. Количество зерен в колосьях (21) соответствует количеству муниципальных образований – сельских поселений, расположенных на территории района.

Т-образный крест символизирует пересекающую район с запада на восток Транссибирскую железнодорожную магистраль и отходящую от нее на юг железную дорогу Татарская – Славгород, построенную в 1911–1917 гг., на пересечении которых возник административный центр района – город Татарск. Кроме того, Т-образная форма креста указывает на название района.

Герб Тогучинского района

Геральдическое описание



В лазоревом поле смещенный влево зеленый холм (сопка) в оконечности обремененный тремя узкими клиньями, обращенными вершинами вправо и окрашенными в золото, чернь, серебро соответственно. Поверх всего восстающая серебряная лошадь с золотой гривой, хвостом и копытами, бьющая передним копытом о соединяющиеся вершины клиньев, от которых разлетаются в трех направлениях девять золотых камней (по три в группе).

Обоснование символики

Белый цвет – олицетворяет природные условия Сибири, суровую, долгую зиму.

Зеленый цвет – олицетворяет богатую природу, сосновый бор, в котором расположен город Тогучин.

Серебряная перевязь, образованная дугообразно проходящим узким черным столбом – поясом – символизирует реку Иня, на берегах которой расположен город Тогучин.


Компонованный столб – пояс – символизирует железную дорогу, проложенную вдоль левого берега реки Иня.

Лошадь – символизирует силу, трудолюбие, целеустремленность, стремление к развитию города, а также указывает на его название. По одной, наиболее вероятной версии, – «Тогучин» в переводе с древнетюркского, ставшего основой языка телеутов (белых калмыков), означает дословно «девятый». У телеутов, согласно восточному календарю, девятым считается год лошади – священного для них животного. У телеутов встречалось личное имя Тогу (Тогуз) – «Девятый», «чин» переводится как «высокий крутой – яр». Имя местности «Тогучин» – «Тогузов яр» перешло на название поселения, возникшего у левого крутого берега древней речной долины реки Ини.

Крутизна берега воплощена на гербе опознавательным знаком в виде закругленности верхней части герба.

Герб Убинского района

Геральдическое описание



В зеленом поле над пониженным серебряным поясом, обремененным десятью лазоревыми брусками (3:4:3), стоящий серебряный гусь с воздетыми крыльями, червлеными клювом, языком и лапами. В лазоревой оконечности серебряная рыба, увенчанная золотой трехзубцовой короной.

Обоснование символики

Серебряный гусь символизирует разнообразие фауны района.

Рыба, увенчанная короной, указывает на рыбопромысловое значение Убинского озера, а также олицетворяет историю района. Согласно легенде, хан Кучум затопил в Убинском озере свою казну, спасаясь от преследования русских войск. Лазоревый (голубой) цвет – символ водных ресурсов района, многочисленных озер, среди которых одно из крупнейших в Новосибирской области – Убинское озеро.

Голубой цвет в геральдике – символ чести, славы, мира и благополучия.

Зеленый цвет – символ изобилия, возрождения, надежды, здоровья и жизненных сил, а также символ лесного разнообразия Убинского района.

Серебро (белый цвет) – символ совершенства, благородства, мудрости, чистоты, веры и искренности, в гербе района белый цвет также указывает на суровые природные условия Сибири и долгую зиму.

Герб Усть-Тарковского района

Геральдическое описание



В зеленом поле лазоревый вилообразный крест с узкими верхними концами, тонко окаймленный серебром.

Обоснование символики

Зеленый цвет – символ надежды, изобилия, возрождения, жизненных сил, красоты сибирской природы, а также развитого сельского хозяйства, основной источник богатства и благополучия жителей района.

Серебряный (белый) цвет – символ веры, чистоты, искренности, благородства, преданности избранному делу, а также он олицетворяет суровые природные условия, сибирскую, долгую зиму.

Лазоревый (синий, голубой) цвет – символ благополучия, мира, верности, движения вперед.

Вилообразный крест, напоминающий по форме букву «У», символизирует реки Омь и Тарка, у слияния которых возникло село Усть-Тарка, аллегорически указывает на название района и его географическое положение.

Герб Чановского района

Геральдическое описание



В золотом поле лазоревый овал, обремененный двумя серебряными лебедями с золотыми клювами, плывущими друг к другу. Овал обрамлен каймой в виде четырех разновеликих колец попеременно серебряного и лазоревых цветов. Зеленая глава щита обременена тремя золотыми караваями с солонками.

Обоснование символики

Лебеди в гербе символизируют знаменитую минеральную воду «Карачинская». Лебедь в геральдике символ постоянства, верности и красоты.

Каравайи с солонками указывают на принадлежность района к Новосибирской области.

Лазурь (голубой цвет) – символ чести, славы, преданности, истины, чистого неба.


Серебро (белый цвет) – символ мудрости, благородства, совершенства, искренности, чистоты, невинности.

Золото (желтый цвет) – символ богатства, могущества, справедливости, великодушия.

Зеленый цвет – природы, здоровья, надежды, жизненного роста.

Герб Черепановского района

Геральдическое описание



В зеленом поле над золотой волнистой оконечностью, скачущий на серебряном коне, с червлёным языком, серебряной уздой, черным седлом и копытами, всадник, одетый в серебряную одежду – головной убор, рубаху, штаны и сапоги.

Обоснование символики

Зеленый цвет – символ надежды, изобилия, возрождения, жизненных сил, красоты черепановской природы.

Золотой (желтый) цвет – символ радушия, гостеприимства, справедливости, а также развитого сельского хозяйства – «золотых» полей – один из основных источников богатства и благополучия жителей района.

Волнистая оконечность отражает географическое положение района, расположенного на повышенной равнине, расчлененной глубокими балками, гривами и увалами.

Скачущий всадник – жокей символизирует процесс быстрого освоения русскими черепановской земли в 18–20 веках, а также развитое в районе коневодство и знаменитые конные бега, проводимые в районе ежегодно с 1955 года, считающиеся предметом гордости и славы черепановцев, пробуждающим чувства любви и уважения к родной земле.

Конь символизирует силу, трудолюбие, целеустремленность, стремление к развитию, преодолению трудностей и препятствий.

Герб Чистоозерного района

Геральдическое описание



В лазоревом поле над тремя серебряными поясами – тонким, средним и широким три серебряных чайки.

Обоснование символики

Лазоревый (синий, голубой) цвет – символ благополучия, мира, верности, движения вперед, большого количества озер, расположенных на территории района.

Серебряный (белый) цвет – символ веры, чистоты, искренности, благородства, преданности избранному делу, а также он олицетворяет суровые природные условия, сибирскую, долгую зиму.

Бело-синяя цветовая гамма герба указывает на название района «Чистое озеро», делая герб полугласным.

Летающие чайки символизируют красоту и чистоту помыслов жителей района, их веру в развитие и процветание свое «малой» Родины.

Герб Чулымского района

Геральдическое описание



Герб Чулымского района представляет собой геральдический щит, пересеченный на лазуревое и зеленое поля золотым поясом, обремененным узким черным поясом. Поверх всего серебряный стоящий горноста́й с золотыми когтями и языком, черными глазами, носом и кончиком хвоста, держащий в передних лапах черного ужа с серебряными глазами и двумя золотыми пятнышками на голове.

Обоснование символики

Пояс, горизонтально разделенный на три части, символизирует пересекающие район с запада на восток Транссибирскую железнодорожную магистраль, автомобильную дорогу федерального значения «Байкал», а также трубопроводы по которым ведется транспортировка нефти, нефтепродуктов и газа.

Золотой (желтый) цвет – символ радушия, гостеприимства, справедливости, богатства.

Зеленый цвет – символ надежды, изобилия, возрождения, жизненных сил, красоты сибирской природы и лесных богатств района.

Лазуревый (синий, голубой) цвет – символ благополучия, мира, верности, движения вперед, большого количества рек, болот и озер, протекающих и расположенных на территории района, определяющих во многом его расположенных на территории района, определяющих во многом его своеобразный животный и растительный мир. Неслучайно, «Чулым», в переводе с тюркского, означает «гнилое болото».

Черный цвет – символ образованности, скромности, осторожности, постоянства в испытаниях. Бараба исстари славилась своими горноста́ями, проживающими на территории района.

Горноста́й – символ благородства, власти, чистоты. Горноста́й, держащий ужа, отражает историю освоения и формирования района, образованного в 1924 году и объединившегося в 1932 г. с Ужанихинским районом.