

PREFET DU VAL DE MARNE

PREFECTURE

DIRECTION DES RELATIONS  
AVEC LES COLLECTIVITES TERRITORIALES

BUREAU DES ELECTIONS ET DES ASSOCIATIONS

**A R R Ê T É N° 2016 / 2509**

**instituant les bureaux de vote dans la commune de FONTENAY-SOUS-BOIS**

**à compter du 1<sup>er</sup> mars 2017**

----

Le Préfet du Val de Marne  
Chevalier de la Légion d'Honneur  
Chevalier de l'Ordre National du Mérite

**Vu** le Code électoral et notamment les articles L.17 et R.40 ;

**Vu** l'arrêté DRCT/4 n° 2015/2275 du 27 juillet 2015 instituant les bureaux de vote dans la commune de FONTENAY-SOUS-BOIS à compter du 1<sup>er</sup> décembre 2015 ;

**Vu** l'avis du Maire en date du 3 juin 2016 ;

**Sur** proposition du Secrétaire général de la préfecture ;

**ARRÊTE**

**Article 1** – L'arrêté DRCT/4 n° 2015/2275 du 27 juillet 2015 instituant les bureaux de vote dans la commune de FONTENAY-SOUS-BOIS est abrogé à compter du 1<sup>er</sup> mars 2017.

**Article 2** - A compter du 1<sup>er</sup> mars 2017, les électeurs de la commune de FONTENAY-SOUS-BOIS sont répartis entre les bureaux de vote suivants :

.../...

**Canton n° 9 (Fontenay-sous-Bois)**

- Bureau n° 1 - Hôtel de Ville – 4 rue esplanade Louis Bayeurte  
Bureau n° 2 - Ecole Victor Duruy – 7 rue de Joinville  
Bureau n° 3 - Maison du Citoyen et de la Vie Associative (MDCVA) – 16 rue du Père Aubry  
Bureau n° 4 - Ecole Victor Duruy – 7 rue de Joinville  
Bureau n° 5 - Ecole Pasteur – 3 rue Pierre Dulac  
Bureau n° 6 - Ecole Pasteur – 3 rue Pierre Dulac  
Bureau n° 7 - Ecole Jules Ferry – 64 rue Roublot  
Bureau n° 8 - Ecole Jules Ferry – 64 rue Roublot  
Bureau n° 9 - UDSM Ext. Médico-professionnel – 40 avenue de Stalingrad  
Bureau n° 10 - UDSM Ext. Médico-professionnel – 40 avenue de Stalingrad  
Bureau n° 11 – Ecole Jules Ferry – 64 rue Roublot  
Bureau n° 12 – Stade André Laurent – 23 rue Saint-Germain  
Bureau n° 13 – Ecole Henri Wallon – 46 rue de La Fontaine  
Bureau n° 14 – Ecole Michelet – 1 rue Michelet  
Bureau n° 15 – Ecole Pierre Demont – 64 avenue de Lattre de Tassigny  
Bureau n° 16 – Conservatoire municipal – 23 rue du Clos d'Orléans  
Bureau n° 17 – Ecole Pasteur – 3 rue Pierre Dulac  
Bureau n° 18 – Ecole Romain Rolland – allée Maxime Gorki  
Bureau n° 19 – Ecole Romain Rolland – allée Maxime Gorki  
Bureau n° 20 – Espace intergénérationnel Larris – 15 bis rue Jean Macé  
Bureau n° 21 – Ecole Paul Langevin – 3 rue Paul Langevin  
Bureau n° 22 – Ecole Jean Zay – 80 rue de La Fontaine  
Bureau n° 23 – Ecole Jean Zay – 80 rue de La Fontaine  
Bureau n° 24 – Ecole Edouard Vaillant – 2 rue Edouard Vaillant  
Bureau n° 25 – Ecole Edouard Vaillant – 2 rue Edouard Vaillant  
Bureau n° 26 – Ecole Edouard Vaillant – 2 rue Edouard Vaillant  
Bureau n° 27 – Ecole Henri Wallon – 46 rue de La Fontaine  
Bureau n° 28 – Ecole Paul Langevin – 3 rue Paul Langevin  
Bureau n° 29 – Foyer Ambroise Croizat – 64 rue Jules Ferry  
Bureau n° 30 – Foyer Ambroise Croizat – 64 rue Jules Ferry  
Bureau n° 31 – Ecole Mot – 1 boulevard André Bassée  
Bureau n° 32 – Gaston Charle – 6 rue Gaston Charle  
Bureau n° 33 – Ecole Henri Wallon – 46 rue de La Fontaine

**Article 3** - A compter du 1<sup>er</sup> mars 2017, le bureau centralisateur de la commune, quel(s) que soi(en)t le ou les scrutins considéré(s) est le bureau suivant :

*Bureau n° 1 - Hôtel de Ville – 4 esplanade Louis Bayeurte*

**Article 4** - Le périmètre géographique affecté à chaque bureau de vote figure sur l'annexe établie par la commune de FONTENAY-SOUS-BOIS et jointe au présent arrêté qui prend effet à compter du 1<sup>er</sup> mars 2017.

**Article 5** - Les dispositions du présent arrêté ont un caractère permanent. En cas de modification(s), sur proposition du Maire, un nouvel arrêté pourra éventuellement être pris ; celui-ci devra être notifié au Maire avant le 31 août de l'année considérée ; il s'appliquera le 1<sup>er</sup> mars suivant et sera pris en compte pour l'établissement des listes électorales entrant en vigueur à cette date.

**Article 6** - Les Français établis hors de France (*article L.12 du code électoral*) et les militaires (*article L.13 du code électoral*) seront inscrits sur la liste électorale du 1<sup>er</sup> bureau de vote de la commune.

**Article 7** - Les mariniers et les membres de leurs familles habitant à bord (*article L.15 du code électoral*) pourront sans condition de résidence être inscrits sur la liste électorale du 1<sup>er</sup> bureau de vote de la commune de Villeneuve-Saint-Georges.

**Article 8** - Les personnes sans domicile fixe (*article L.15-1 du code électoral*) seront inscrites sur la liste électorale du bureau de vote de la commune à l'intérieur des limites duquel est situé l'organisme d'accueil.

**Article 9** - Pour toute élection, un avis publié par le Maire fera connaître aux électeurs les locaux où ils seront appelés à prendre part au vote. Cet avis devra, en particulier, indiquer les rues rattachées à chaque bureau de vote, conformément au présent arrêté.

**Article 10** - Recours contre cette décision peut être formé auprès du Tribunal administratif de Melun dans les deux mois à compter de la date d'accomplissement de la dernière mesure de publicité. Elle peut faire l'objet au préalable, dans le même délai, d'un recours gracieux auprès de l'autorité préfectorale.

**Article 11** - Le Secrétaire général de la préfecture, le Sous-préfet de Nogent-sur-Marne et le Maire de la commune sont chargés, chacun en ce qui le concerne, de l'exécution du présent arrêté, qui sera publié au recueil des actes administratifs.

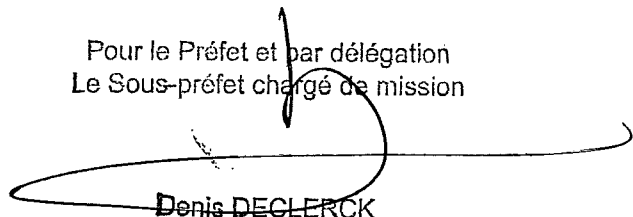
Fait à Créteil, le **29 JUIL. 2016**

Copie certifiée conforme à l'original

Par délégation, le Chef de bureau


  
Michel DUPUY

Pour le Préfet et par délégation  
Le Sous-préfet chargé de mission

  
Denis DECLERCK

## STATISTIQUES DECOUPAGE


Périmètre géographique	Rue	Numéros de section de rue	Parité
Bureau 001	RUE BOUVARD	Du 1 au 10 Quintier	
	RUE DU CHEVAL RU	Du 2 au 8	Pair
	IMP DESMARETS	Du 1 au 5	
	IMP DE L'EGLISE	Du 2 au 14	
	RUE DES EMERIS	Du 5 au 48	
	VILLA EUGENE	Du 0 au 8	
	RUE GUERIN LEROUX	Du 1 au 63	
	RUE JEAN DOUAT	Du 0 au 8	
	RUE DE NEUILLY	Du 1 au 83	Impair
	RUE DU NORD	Du 2 au 7	
	RUE DES ORMES	Du 1 au 8	
	RUE PAUL BERT	Du 1 au 36	
	RUE DE LA REUNION	Du 2 au 10	
	RUE DE ROSNY	Du 2 au 56	Pair
Bureau 002	RUE SAINT-GERMAIN	Du 21 au 71	Impair
		Du 1 au 13	Impair
		Du 2 au 56	Pair
	BD DE VERDUN	Du 37 au 45	Impair
		Du 1 au 29 Quintier	Impair
		Du 2 au 28 Quintier	Pair
	BD ANDRE BASSEE	Du 1 au 8	
	RUE DE L'AUDIENCE	Du 1 au 15	
	RUE DU COMMANDANT JEAN DUHAIL	Du 1 au 52	
	RUE GASTON CHARLE	Du 3 au 79	Impair
	PLACE DE LA LIBERATION	Du 1 au 19	
	RUE DE L'ANCIENNE MAIRIE	Du 2 au 6	Pair
	RUE MAURICE COUDERCHET	Du 1 au 36	
Bureau 003	RUE MOT	Du 1 au 33	
	RUE D'ALGER	Du 1 au 42 Quintier	
	RUE DU BERCEAU	Du 1 au 10	
	RUE DE LA CORNEILLE	Du 1 au 52	
	RUE LOUIS XAVIER DE RICARD	Du 1 au 78	
	RUE DE L'ANCIENNE MAIRIE	Du 17 au 31	Impair
	RUE DE NEUILLY	Du 16 au 66	Pair
Total			



## STATISTIQUES DECOUPAGE

Le 06/06/2016 à 15:55

Page 2 / 16

Périmètre géographique	Rue	Numéros de section de rue	Pariés
 Le Maire, M. Jean-Philippe GAVIERAIS 004	RUE PIERRE LAROUSSE	Du 1 au 49	
	RUE DE LA PLANCHE	Du 1 au 28	
	RUE DE LA RESISTANCE	Du 1 au 39	
	RUE DU RD PERE LUCIEN AUBRY	Du 1 au 26	
	IMP DU SUD	Du 1 au 12	
	RUE VAUBAN	Du 4 au 33	
	BD DU 25 AOUT 1944	Du 2 au 64	Paire
	RUE DE BAPAUME	Du 24 au 30	
	VILLA DU COTEAU	Du 2 au 12	
	RUE DESIRE RICHEBOIS	Du 1 au 108	
	BD DES 2 COMMUNES	Du 1 au 23	
	RUE EPOIGNY	Du 1 au 57	
	RUE DE LA FIDELITE	Du 1 au 10	
	RUE DU FOND DES ANGLES	Du 1 au 9	
	RUE DE LA FRATERNITE	Du 1 au 57	
	RUE DE JOINVILLE	Du 2 au 75	
	IMP LEGRAND	Du 0 au 3	
	RUE LEGRAND	Du 1 au 39	
	RUE MAURICE BARTHELEMY	Du 1 au 42	
Total	RUE MOLIERE	Du 1 au 10	
	RUE PIERRE BROSSOLETTE	Du 1 au 45	
	RUE DU REGARD	Du 1 au 16	
	RUE SQUEVILLE	Du 3 au 44	
	RUE VICTOR MUSSAULT	Du 3 au 47	
Bureau 005	RUE DALAYRAC	Du 99 au 151	Impaire
	RUE EUGENE MARTIN	Du 1 au 3	Impaire
		Du 2 au 2	Paire
	RUE JEAN-JACQUES ROUSSEAU	Du 2 au 62	
	RUE PASTEUR	Du 94 au 114	Paire
	RUE PAULINE	Du 1 au 80	
	RUE THERESE	Du 1 au 15	
	RUE YVONNE	Du 1 au 16	
Total			

## STATISTIQUES DECOUPAGE

Périmètre géographique	Rue	Nombres de section de rue	Parité
Bureau 008			
	RUE DALAYRAC	Du 25 au 97	Impaire
	RUE EMILE ROUX	Du 2 au 73	
	RUE JULES LEPETIT	Du 1 au 27 Quinter	
	RUE MALLIER	Du 1 au 25	
	RUE MARCEL ET JACQUES GAUCHER	Du 5 au 89	
	RUE PASTEUR	Du 1 au 79	Impaire
		Du 2 au 90	Pair
	RUE PIERRE DULAC	Du 1 au 66	
	RUE ANDRE LAURENT	Du 5 au 71	Impaire
		Du 6 au 72	Pair
	RUE BEAUSEJOUR	Du 1 au 11	
	VILLA DES CARREAUX	Du 1 au 23	
	RUE DALAYRAC	Du 108 au 118	Pair
	RUE EUGENE MARTIN	Du 14 au 92	Pair
		Du 21 au 83	Impaire
	RUE GAMBETTA	Du 70 au 170	Pair
		Du 83 au 159	Impaire
	AVENUE DE LA REPUBLIQUE	Du 1 au 79	Impaire
		Du 2 au 86 Quinter	Pair
	RUE ROUBLOT	Du 67 au 111 Quinter	Impaire
		Du 72 au 116	Pair
	RUE DES TERRES SAINT-VICTOR	Du 2 au 33	
Total			
Bureau 008			
	RUE CHARLES BASSEE	Du 64 au 122	Pair
		Du 83 au 147	Impaire
	RUE DALAYRAC	Du 88 au 106	Pair
	RUE GAMBETTA	Du 1 au 71	Impaire
		Du 4 au 62	Pair
	RUE JULES FERRY	Du 1 au 83	
	RUE MIRABEAU	Du 1 au 36	
	RUE DES MOCARDS	Du 34 au 64	Pair
	VILLA DE L'OUEST	Du 2 au 25	
	VILLA DE LA PAIX	Du 1 au 7	
	RUE ROUBLOT	Du 28 au 70	Pair
		Du 49 au 65	Impaire

## STATISTIQUES DECOUPAGE

Périmètre géographique	Rue	Nombres de section de rue	Parité
Total	RUE DU RUISSEAU	Du 1 au 38	
Bureau 009	RUE ANDRE LAURENT		
	IMP DE L'AVENIR	Du 73 au 105	Impaire
	RUE DE L'AVENIR	Du 74 au 96	Paire
	RUE DES BEAUMONTS	Du 2 au 35	
	VILLA BEAUMONTS	Du 12 au 41 Quintier	
	VILLA BEAUSEJOUR	Du 1 au 80	
	PASSAGE EMILE BOUTRAIS	Du 2 au 7	
	RUE EMILE BOUTRAIS	Du 3 au 11	
	RUE D'ESTIENNE D'ORVES	Du 2 au 109 Quintier	
	RUE GOUNOD	Du 1 au 97	
	RUE HECTOR MALOT	Du 4 au 73	
	VILLA HEITZ	Du 9 au 9	
	RUE JULES MASSENET	Du 5 au 9	
	IMP LEGRY	Du 1 au 16	Paire
	RUE PIERRE DEMONT	Du 4 au 16 Bis	Impaire
	IMP DE LA RENARDIERE	Du 5 au 11	
	RUE DE LA RENARDIERE	Du 1 au 10	
	AVENUE DE STALINGRAD	Du 2 au 18	
	RUE DE TRUCY	Du 1 au 16 Quintier	
		Du 1 au 52	
		Du 1 au 45	Impaire
		Du 2 au 68	Paire
		Du 2 au 64 Quintier	
Total			
Bureau 010	ALLEE DES MESANGES		
	RUE COLI	Du 1 au 23	
	RUE GABRIEL PERI	Du 1 au 14	
	RUE GEORGES LE TIEC	Du 76 au 108	
	RUE LE BRIX	Du 6 au 36	
	RUE DU LUAT	Du 3 au 15	
	RUE MEDERIC	Du 1 au 1	
	RUE NUNGESSER	Du 1 au 28	
	AVENUE PARMENTIER	Du 1 au 28	
	RUE DU PASSELEU	Du 1 au 136	
	RUE DES 4 RUEILLES	Du 4 au 26	
		Du 2 au 158	





## STATISTIQUES DECOUPAGE

Périmètre géographique	Rue	Numéros de section de rue	Parité
	VILLA DES 4 RUELLES	Du 0 au 27	
	RUE DE LA SAINTE	Du 6 au 25	
	RUE DE LA SOLIDARITE	Du 1 au 15	
	AVENUE DE STALINGRAD	Du 47 au 75	Impaire
		Du 70 au 100	Pair
	RUE DES 3 TERRITOIRES	Du 51 au 97	
	RUE TURPIN	Du 1 au 17	
	ALLEE DES CAILLES	Du 1 au 16 Ter	
	RUE DES CARRIERES	Du 1 au 14 Quintier	
	RUE CHARLES BASSEE	Du 23 au 31	Impaire
		Du 61 au 79	Impaire
	RUE DALAYRAC	Du 2 au 84	Pair
	PLACE DU GENERAL LECLERC	Du 1 au 15	
	RUE GEORGES MANDEL	Du 1 au 7	
	RUE DE L'ANCIENNE MAIRIE	Du 3 au 15	Impaire
	RUE MAISON ROUGE ET DR K. GUEDJ	Du 2 au 23	
	RUE MAUCONSEIL	Du 2 au 42	Pair
	RUE DES MOGARDS	Du 2 au 30	Pair
		Du 7 au 89	Impaire
	RUE DES NACLIERES	Du 1 au 10	
	RUE DE NEUILLY	Du 4 au 12	Pair
	RUE ROUBLOT	Du 1 au 47	Impaire
		Du 2 au 26 Quintier	Pair
Total			
Bureau 012	RUE ALBERT 1ER	Du 1 au 8	
	RUE ANDRE TESSIER	Du 1 au 89	
	RUE DES BELLES VUES	Du 1 au 17	Impaire
	VILLA DES BELLES VUES	Du 1 au 24 Quintier	
	VILLA BERANGER	Du 1 au 23	
	VILLA DES CARRIERES	Du 2 au 22 Ter	
	RUE CHARLES BASSEE	Du 1 au 21	Impaire
		Du 2 au 62	Pair
		Du 35 au 49	Impaire
	VILLA DU CHATELET	Du 4 au 27	
	RUE DU CHEVAL RU	Du 1 au 3	Impaire



## STATISTIQUES DECOUPAGE

Périmètre géographique	Rue	Números de section de rue	Parité
	RUE GERARD PHILIPPE	Du 3 au 26	
	RUE MARGUERITE	Du 1 au 16	
	VILLA PECHE	Du 1 au 8	
	RUE RASPAIL	Du 1 au 22	
	RUE DE ROSNY	Du 3 au 19	Impaire
	CHEMIN DES SOURCES	Du 1 au 33	
	RUE SAINT-GERMAIN	Du 15 au 35	Impaire
	VILLA SAINT-GERMAIN	Du 4 au 9	
	Total		
	Bureau 013		
<i>de Mairie, Philippe Gauthier</i> 	RUE ALFRED DE MUSSET	Du 81 au 137	Impaire
	RUE AMPERE	Du 4 au 35	
	RUE CAMILLE HONORE	Du 2 au 4	
	RUE BALZAC	Du 2 au 39	
	IMP DE LA CHAUSSADE	Du 1 au 4	
	RUE EMILE ZOLA	Du 2 au 26	
	RUE FABRE D'EGLANTINE	Du 1 au 66	
	RUE JEAN JAURES	Du 1 au 159	
	RUE PIERRE CURIE	Du 119 au 225	Impaire
	RUE POUSSIN	Du 2 au 30	
	RUE RACINE	Du 4 au 62	
	RUE DES RIEUX	Du 1 au 95	
	BD DE VERDUN	Du 70 au 178	Paire
	AVENUE VICTOR HUGO	Du 18 au 184	Paire
	Total	Du 31 au 127	Impaire
	Bureau 014		
	RUE ALFRED DE MUSSET	Du 1 au 1	Impaire
	RUE ANATOLE FRANCE	Du 2 au 20	Paire
		Du 2 au 34	Paire
		Du 5 au 23	Impaire
	RUE ANDRE TESSIER	Du 2 au 70	Paire
	RUE BERANGER	Du 1 au 1	
	RUE MARCELIN BERTHELOT	Du 1 au 41	
	RUE OUVIER	Du 3 au 31	
	RUE DENIS PAPIN	Du 1 au 58	
	RUE GAY-LUSSAC	Du 3 au 41	Impaire
		Du 4 au 54	Paire

## STATISTIQUES DECOUPAGE

Périmètre géographique	Rue	Numéros de section de rue	Parité
	VILLA LETOURNEUR	Du 1 au 22	
	AVENUE DU MARECHAL JOFFRE	Du 1 au 137	Impaire
		Du 4 au 80	Paire
	PLACE MICHELET	Du 1 au 6	
	RUE MICHELET	Du 1 au 14	
	AVENUE RABELAIS	Du 31 au 53	Impaire
	AVENUE DE LA REPUBLIQUE	Du 258 au 276	Paire
	BD DE VERDUN	Du 31 au 55	Impaire
		Du 32 au 64	Paire
Total			
Bureau 015			
	RUE DES ALOUETTES	Du 1 au 32	
	RUE DU BOIS	Du 1 au 29	
	RUE DU BOIS DES JONCS MARINS	Du 1 au 81	
	RUE DU BOIS GALON	Du 1 au 98	
	RUE CARNOT	Du 2 au 207	
	RUE FLORIAN	Du 1 au 11	
	RUE DE LA FONTAINE DU VAISSEAU	Du 1 au 47	
	RUE LOUIS AUROUX	Du 4 au 82	
	AVENUE LOUISON BOBET	Du 1 au 73	
	RUE DES MARAIS	Du 20 au 253	
	AV DU MAL DE LATTRE DE TASSIGNY	Du 1 au 330	
	RUE PIERRE GRANGE	Du 2 au 95	
	RUE DE LA PRAIRIE	Du 5 au 59	
	SENTIER DE LA PRAIRIE	Du 7 au 59	
	ALLEE TRANQUILLE	Du 2 au 8	
Total			
Bureau 016			
	VILLA HELENE	Du 1 au 3	Impaire
		Du 2 au 4	Paire
	AVENUE DE LA BELLE GABRIELLE	Du 3 au 16	
	AVENUE DE LA DAME BLANCHE	Du 1 au 21	Impaire
		Du 2 au 22	Paire
	AVENUE FOCH	Du 1 au 65 Bis	Impaire
		Du 2 au 42 Quinter	Paire
	AVENUE DES MARRONNIERS	Du 1 au 19	
	AVENUE ODETTE	Du 1 au 9	
	AVENUE DE LA PORTE JAUNE	Du 2 au 10	Paire



## STATISTIQUES DECOUPAGE

Le 06/06/2016 à 15:55

Page 8 / 13

Périmètre géographique	Rue	Numéros de section de rue	Parité
Total	AVENUE DU PRESIDENT ROOSEVELT	Du 1 au 11	
	BD DE VINCENNES	Du 2 au 14	Paire
Bureau 017	AVENUE DES CHARMES	Du 13 au 105	
	AVENUE DE LA DAME BLANCHE	Du 23 au 59 Quinter	Impaire
	VILLA DE LA DAME BLANCHE	Du 24 au 58	Paire
	AVENUE FOCH	Du 3 au 4	
	AVENUE DE LA PEPINIERE	Du 44 au 108	Paire
	AVENUE DE LA PORTE JAUNE	Du 67 au 137	Impaire
	BD DE VINCENNES	Du 2 au 14	
		Du 1 au 11	Impaire
		Du 16 au 82	Paire
	ALLEE ALBERT CAMUS	Du 1 au 248	
	RUE CHAPTAL	Du 12 au 12	
	ALLEE HENRI BARBUSSE	Du 1 au 86	
Total	ALLEE MAXIME GORKI	Du 0 au 402	
	AVENUE RABELAIS	Du 1 au 29	Impaire
	ALLEE GERMAINE TILLION	Du 2 au 16	Paire
		Du 1 au 4	
	RUE DE BIR HAKEIM	Du 1 au 21	
	RUE DE LA CROIX HEURTEBISE	Du 1 au 25	
	IMP DE LA CROIX POMMIER	Du 1 au 8	
	FORT DE NOGENT	Du 0 au 0	
	RUE GABRIEL LACASSAGNE	Du 2 au 137	
	BD GALLIENI	Du 107 au 200	
	RUE HOCHÉ	Du 1 au 37	
	RUE MARCEAU	Du 1 au 35	
Total	AVENUE DE NEUILLY	Du 2 au 115	
	RUE DES PRIETS	Du 1 au 20	
	BD DU 25 AOUT 1944	Du 1 au 65	Impaire
Bureau 020	RUE JEAN MACE	Du 9 au 15	Impaire

## STATISTIQUES DECOUPAGE

Périmètre géographique	Rue	Nombres de section de rue	Parité
	PLACE DES LARRIS	Du 1 au 2	
	RUE DU PASTEUR M LUTHER KING	Du 1 au 1	
	RUE PAUL LANGEVIN	Du 2 au 8	Paire
	RUE ROSENBERG	Du 1 au 1	Impaire
Total			
Bureau 021			
	RUE AIME ET EUGENIE COTTON	Du 1 au 11	
	RUE BERTIE ALBRECHT	Du 1 au 9	
	RUE DANIELLE CASANOVA	Du 2 au 12	Paire
	RUE PAUL LANGEVIN	Du 1 au 25	Impaire
	RUE SUZANNE BUISSON	Du 1 au 8	
Total			
Bureau 022			
	ALLEE DU BUISSON DE LA BERGERE	Du 2 au 8	
	AVENUE CHARLES GARCIA	Du 11 au 11	Impaire
		Du 12 au 30	Paire
	RUE JEAN ZAY	Du 1 au 15	Impaire
	RUE LA FONTAINE	Du 64 au 80	Paire
		Du 215 au 231	Impaire
	AVENUE DES OLYMPIADES	Du 5 au 11	Impaire
		Du 6 au 10	Paire
Total			
Bureau 023			
	AVENUE CHARLES GARCIA	Du 1 au 3	Impaire
		Du 4 au 8	Paire
	RUE JEAN ZAY	Du 2 au 18	Paire
	RUE DE LA MARE A GUILLAUME	Du 5 au 12	
	AVENUE DES OLYMPIADES	Du 12 au 20	Paire
		Du 13 au 25	Impaire
	AVENUE PABLO PICASSO	Du 2 au 9	
Total			
Bureau 024			
	RUE FERNAND LEGER	Du 7 au 19	Impaire
		Du 10 au 18	Paire
	RUE GEORGES GUYNEMER	Du 5 au 22	
	AVENUE DU MARECHAL JOFFRE	Du 102 au 108	Paire
	RUE ROGER SALENGRO	Du 2 au 58	
Total			



*Philippe Gavrilakis*  
Bureau 023

## STATISTIQUES DECOUPAGE


Le 06/06/2016 à 15:55

Page 10 / 13

Périmètre géographique	Rue	Numéros de section de rue	Parité
Bureau 025	RUE EDOUARD VAILLANT	Du 2 au 2	Pair
		Du 15 au 19	Impair
	RUE FERNAND LEGER	Du 2 au 6	Pair
		Du 3 au 5	Impair
	AVENUE DU MARECHAL JOFFRE	Du 110 au 116	Pair
Total	RUE MAXIMILIEN ROBESPIERRE	Du 6 au 45	
Bureau 026	RUE EDOUARD VAILLANT	Du 1 au 13	Impair
	AVENUE DU MARECHAL JOFFRE	Du 118 au 122	Pair
	RUE MONTESQUIEU	Du 1 au 141	Pair
Total	AVENUE RABELAIS	Du 18 au 48 Quinier	Pair
Bureau 027	RUE BERNARD PALISSY	Du 2 au 116	
	RUE DESCARTES	Du 136 au 138	
	RUE GUSTAVE DORE	Du 9 au 36	
	RUE HENRI WALLON	Du 1 au 9	
	RUE JEAN MACE	Du 10 au 14	Pair
	RUE JEAN-PIERRE MARTINIE	Du 1 au 1	
	AVENUE JEAN MOULIN	Du 1 au 247	
	RUE LA FONTAINE	Du 44 au 54	Pair
	RUE PAUL ELLUARD	Du 91 au 205	Impair
	RUE PIERRE CURIE	Du 1 au 8	
	AVENUE VICTOR HUGO	Du 1 au 115	Impair
		Du 145 au 241	Impair
		Du 186 au 322	Pair
Bureau 028	RUE ALFRED DE MUSSET	Du 32 au 68	Pair
	RUE ANATOLE FRANCE	Du 39 au 79	Impair
		Du 27 au 31	Impair
	RUE BEAUMARCHAIS	Du 36 au 54	Pair
	RUE DANIELLE CASANOVA	Du 2 au 57	
	RUE GUIZOT	Du 1 au 3	Impair
	RUE JEAN-PIERRE TIMBAUD	Du 2 au 73	
		Du 2 au 24	



## STATISTIQUES DECOUPAGE

Périmètre géographique	Rue	Nombres de section de rue	Parité
	RUE LAMARTINE	Du 1 au 16	
	RUE PAUL LANGEVIN	Du 12 au 14	Paire
	RUE ROSENBERG	Du 3 au 5	Impaire
	IMP DES TRONTAIS	Du 6 au 6	Paire
	AVENUE VICTOR HUGO	Du 11 au 13	Impaire
		Du 1 au 29	Paire
		Du 2 au 12	Impaire
			Paire
Bureau 029	VILLA BELAIR	Du 1 au 89	
<i>Le Maire, Philippe Gauthier</i>	VILLA BELLEVUE	Du 2 au 8	
	AVENUE DANTON	Du 0 au 116	
	RUE EDOUARD MAURY	Du 88 au 194	Paire
	AVENUE ERNEST RENAN	Du 113 au 215	Impaire
		Du 2 au 102	Paire
		Du 69 au 69	Impaire
	VILLA DES FRENES	Du 1 au 12	
	VILLA GRANDJEAN	Du 3 au 206	
	RUE DES MOULINS	Du 152 au 252	Paire
		Du 183 au 281	Impaire
	VILLA DES ORMES	Du 1 au 11	
	VILLA DU PLATEAU	Du 2 au 16	
	RUE DES PRES LORETS	Du 1 au 92	
	VILLA DES PRES LORETS	Du 2 au 11	
	VILLA PRESTINARI	Du 2 au 13	
	VILLA DU PROGRES	Du 2 au 12	
	AVENUE DE LA REPUBLIQUE	Du 63 au 181	Impaire
		Du 88 au 158	Paire
	RUE VEDRINES	Du 3 au 10	
Total			
Bureau 030	RUE AUGUSTE COMTE	Du 3 au 70	
	RUE EDOUARD MAURY	Du 2 au 80	Paire
		Du 7 au 105	Impaire
	AVENUE ERNEST RENAN	Du 110 au 178	Paire
	RUE EUGENE HERICOURT	Du 4 au 11	
	VILLA EUGENIE	Du 0 au 28	
	RUE GAY-LUSSAC	Du 45 au 49	Impaire

Le Maire,  
Jean Philippe Gautier

Bureau 031

### Périmètre géographique

Rue	Nombres de section de rue	Parié
VILLALAPIE	Du 1 au 3	
VILLA MADELEINE	Du 0 au 30	
VILLA D'ORLEANS	Du 1 au 14	
VILLA VITRY	Du 1 au 5	
RESIDENCE DU CLOS D'ORLEANS	Du 1 au 9	
Total		
Bureau 033		
RUE JEAN MACE	Du 1 au 7	Impaire
RUE LA FONTAINE	Du 8 au 8 Du 1 au 89 Du 12 au 32	Paire Impaire Paire
RUE LAVOISIER	Du 5 au 7	
RUE LOUISE MICHEL	Du 1 au 5	
Total		