



**ESTUDIO COMPARATIVO Y DE ARTICULACIÓN
ENTRE LOS PLANES DE DESARROLLO MUNICIPAL
Y LOS PLANES DE ORDENAMIENTO TERRITORIAL
VIGENTES PARA LOS MUNICIPIOS DEL
ORIENTE ANTIOQUEÑO**

**CLASIFICACIÓN DEL SUELO
ZONA PÁRAMO**


Cartografía Base


 División Veredal


 Municipios Páramo

CONVENCIONES

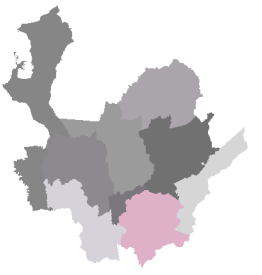
Clasificación suelo


 Urbano


 Expansión

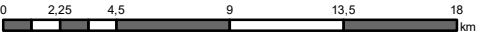
 Rural

Clasificación	Área ha	Porcentaje
Suelo Urbano	445	0,19%
Suelo Expansión	100	0,04%
Suelo Rural	236.625	99,77%
TOTAL	237.170	100%





















ESCALA 1:300.000







Elaboró: Equipo Técnico Consultor

Fecha: 13/11/2025