

# ЗиМ

производство  
металлоконструкций  
и сооружений

Адрес: 620050, г. Екатеринбург, ул. Расточная, д. 59, оф. 27

ИНН 6670290715 КПП 667801001

Тел.: (343) 303-03-07, 266-37-50

E-mail: zim@zimcom.ru

www.zimcom.ru // www.zimservis.ru

Рег. № 25/11-1

25 ноября 2024г.

В ответ на Ваш запрос об изготовлении мобильного здания, согласно техническому заданию, сообщаем следующего:

- Туалетный модуль "ТЕРРА" 5000x2400x2600мм – 2 720 000 руб. с НДС/шт.\*

\*модуль поставляется в полностью готовом собранном виде

- Дополнительно к стоимости доставка Удмуртская Республика, Увинский район, пос. Ува – 145 000 руб. с НДС/шт.\*\*

\*\* разгрузка машины в месте поставки и монтаж здания силами и средствами Покупателя

- Монтаж и подключение к сетям – силами и средствами Покупателя

- Срок изготовления и поставки здания – в течение 85-95 календарных дней

- Условия поставки: 50% - предоплата, 50% - по готовности к отгрузке.

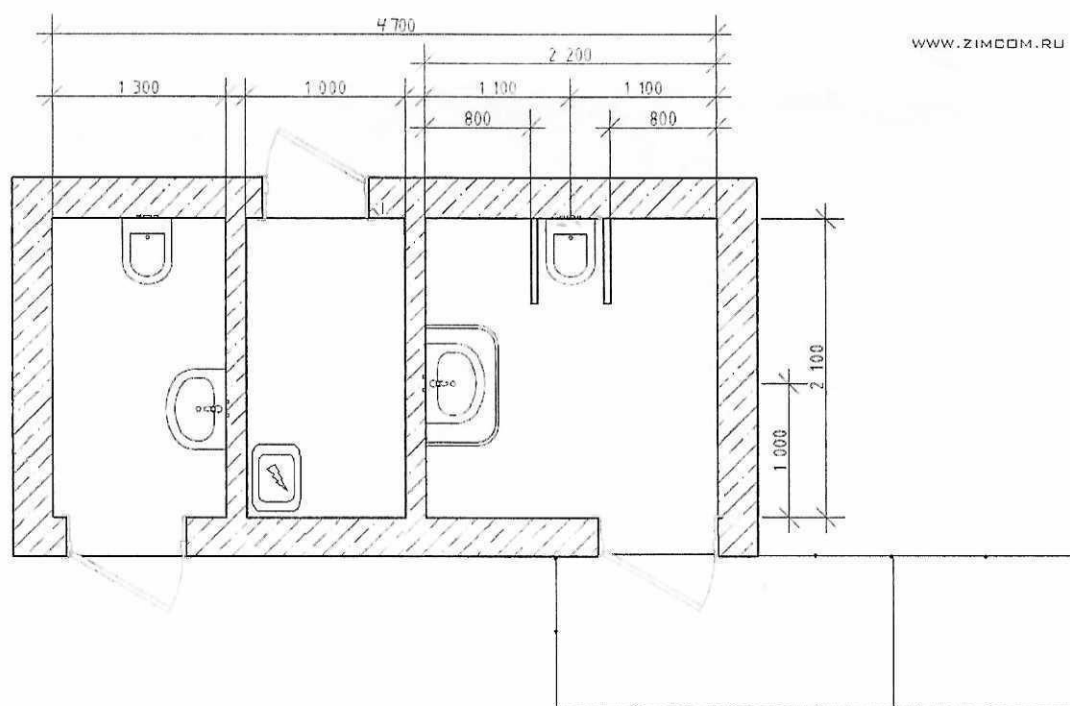
- Гарантийный срок – 12 месяцев с даты поставки

- Описание конструкции:



- габаритный размер по всем выступам не более	Д5000xШ2400xВ2600мм
- крыша	Мало-уклонная в сторону заднего фасада, односкатная, из листа х/к толщиной 1,5 мм, обваривается сплошным швом. На кровле имеются грузоподъемные петли для возможности транспортировки и перемещения модуля.
- каркас основания	Цельнометаллический, сварной из трубы профильной 80x80x3мм, швеллер №8.
- каркас стоек и связей	Труба профильная 80x80x3мм
- каркас обрешетки кровли и стен	уголок 40x40x4, 25x25x4
- ограждающие конструкции стен	Лист г/к 1,2мм с креплением между собой и к каркасу на сварочный шов. Декоративная отделка выполнена террасной доской ДПК цвет дерево + композитный алюминиевый лист 3мм черного/белого цветов возле туалетных входов согласно эскизу.
- окраска стальных конструкций каркаса, входных дверей, кровли	Поли-уретановые эмали производства MASSCOPUR, толщина покрытия в диапазоне 60-80 мкрн.
- утепление кровли и пола	пенополистерол ПСБС-25 с пароизоляцией пленкой типа Изоспан: 100мм


- перегородки	Каркас из металлопрофидей, утеплитель пенополистерол ПСБС-25 50мм, внутренняя отделка с 2-х сторон
- проемы	Двери входные: металлические из листа г/к 1,5мм с полимерным покрытием, плоские, утепленные, оборудованы замком и защелкой для фиксации изнутри помещения, с нажимной ручкой, с доводчиком, с обшивкой изнутри листом 1,2мм с полимерным покрытием. Цвет дверей черный матовый. Размеры и количество дверей по световому проему: 850х2000мм – 2 шт. Размер двери для отделения МГН по световому проему: 950х2000мм - 1 шт.
- полы	В соответствии с общей конструкцией: металлический лист х/к толщиной 1,2 мм с креплением на точечные сварные швы (электрозаклепки), деревянная обрешетка 40х50, пенополистерольный утеплитель толщиной 100 мм «ПСБС-25», доска – 100х40 мм, ЦСП-плита 20мм, резина автомобильная напольный ковролин с рисунком «пятачок», плинтус стальной оцинкованный или нерж..
- потолки в/о	Лист композитный алюминиевый 3мм цвет белый
- внутренняя отделка стен	Лист композитный алюминиевый 3мм цвет белый с креплением в профиля типа «Випрок»
- электроснабжение	Электропроводка скрытого типа в помещениях санузлов, открытого типа в тех помещении, проводка ведется проводом ВВГнг: 3х1,5мм – освещение, 3х2,5мм – розетки, с укладкой в пластиковый кабель-канал или гофро-канал; электрощит, производства ИЭК; УЗО 32А, автоматы 16А и 25А, двойные розетки, выключатели, внутренние светильники светодиодные с установкой датчика движения и обеспечивающие освещённость в месте установки санитарно-технического оборудования 45 люкс. В тех помещении включение клавишное.
- отопление	Электрическое при помощи инфракрасного потолочного обогревателя 0,6 кВт – 2шт. по одному на каждое помещение санузлов и электроконвектор 0,5 кВт в тех. помещение.
- вентиляция	Помещения санузлов оборудованы вытяжной вентиляцией с обратным клапаном, производительность - 100 м3/ч., включение по датчику движения совместно с освещением.
- водоснабжение	Холодная вода – централизованное от внешнего источника, разводка выполнена металлопластиковыми трубами до потребителей. Контур выведен наружу для последующего подключения. Горячая вода – от накопительного водонагревателя V=50л., разводка выполнена металлопластиковыми трубами до потребителей. Все трубы открытой разводки и закрыты декоративным коробом из алюминиевого композитного листа 3мм белого цвета
- канализация	Централизованная, разводка выполнена из ПВХ-труб с выводом наружу для последующего подключения. Имеется ревизия для возможности чистки. Все трубы открытой разводки и закрыты декоративным коробом из алюминиевого композитного листа 3мм белого цвета
- внутреннее оснащение туалетных	Унитаз стальной антивандальный 2 шт.; Умывальник стальной антивандальный с закрытием сифона 2 шт.;

кабин и хоз. блока:	<p>Порционные краны смесители - 2 шт.;</p> <p>Дозатор жидкого мыла стальной 2шт.;</p> <p>Зеркало антивандальное 2 шт.;</p> <p>Держатель туалетной бумаги стальной 2 шт.</p> <p>Сушилка для рук эл. стальная – 2 шт.</p> <p>Урна стальная (емкость 30л.) 2 шт.</p> <p>Крючки для верхней одежды 2 шт.</p> <p>Смеситель настенный для хоз. нужд – 1 комплект в тех. помещении</p> <p>Водонагреватель накопительный в тех. помещении 50л - 1шт.</p> <p>Поручни нержавеющие для инвалидов (отделение МГН) в зоне унитаза с креплением к стене и полу, в том числе откидной поручень – 1 комплект.</p> <p>Поручни нержавеющие для инвалидов (отделение МГН) в зоне умывальника с креплением к стене и полу – 1 комплект.</p> <p>Поручень D-образный нерж. возле входной двери (отделение МГН) - 1шт</p>
- пандусы	<p>Пандус для инвалидов (отделение МГН): металлокаркас, разборная конструкция из 2х-3х частей, зашивка лист просечно-вытяжной, полимерно-порошковая окраска цвет черный, перила-поручни стальные эмалированные черные съемные. Пандус имеет возможность регулирования выдвижными вертикальными опорами по высоте для устройства по уровню площадки. Размер пандуса не менее Д2700хШ1100хВ120-200мм(регулировка) – плавный подъем на 1/3 длины, 2/3 горизонтальная площадка.</p>
- информационное обозначение	<p>Над фасадными входами расположены информационные таблички с нанесенными надписями «туалет» и графическими изображениями.</p>



\*все размеры даны для справок, уточняются по месту в ходе изготовления





Коммерческий директор ООО «ЗиМ»



Минсёв И. Ю.