



**Prefeitura de
Belo Horizonte**



Macroplan®
Prospectiva, Estratégia & Gestão

Gestão Estratégica Orientada para Resultados na Prefeitura de BH

Especificação do Sistema

9 de Janeiro de 2009



Premissa

1. O sistema de gestão recomendado para a Prefeitura de Belo Horizonte seguirá o modelo do SIGERIO (www.sigerio.com.br)

Tela do Sistema – Referência SIGEHAB



GOVERNO DO ESTADO DE
SÃO PAULO

SECRETARIA DE ESTADO
DA HABITAÇÃO

Companhia de
Desenvolvimento
Habitacional
e Urbano

CDHU



Sistema de Gerenciamento Estratégico de Projetos de Desenvolvimento Habitacional e Urbano

Usuário:

Senha:

Entrar





Filtro dos Projetos

- O **Filtro** de projetos será apresentado na árvore de projetos
- **Local do Filtro** - parte superior da tela
- O **Filtro** deve ficar oculto. Aparecer quando o usuário clicar na palavra **Filtro**.

Filtro dos Projetos

Seleção de Projetos

Todos os Projetos

Tipo de projeto:

Selecione

Entidade Responsável:

Selecione

Entidade Parceira:

Selecione

Fase do Projeto:

Selecione

Área de Resultado:

Selecione

[Tamanho do Texto](#) | [Manual Geor](#)

Projeto	Fase	Tipo	Atualizado	Período	Restrição	Status
1Rio - Plano de gestão de imagem	Execução	Projetos prioritários	9/1/2009	2007-2010		<div></div>
Apoio ao empreendimento Angra 3 do Governo Federal	Estruturação	Projetos de apoio a grandes empreendimentos	16/12/2008	2008-2013		<div></div>
Apoio ao empreendimento COMPERJ	Estruturação	Projetos de apoio a grandes empreendimentos	25/11/2008	2007-2014		<div></div>
Apoio ao empreendimento Complexo do Açú MMX - Porto, Mineroduto, Termelétrica e Siderúrgica	Estruturação	Projetos de apoio a grandes empreendimentos	17/12/2008	2006-2011		<div></div>
Apoio ao empreendimento ThyssenKrupp CSA Companhia Siderúrgica	Execução	Projetos de apoio a grandes empreendimentos	19/12/2008	2005-2009		<div></div>
Apoio ao empreendimento Usina Hidrelétrica Itaocara	Estruturação	Projetos de apoio a grandes empreendimentos	22/12/2008	2008-2013		<div></div>

Filtro dos Projetos

Seleção de Projetos

▶ Todos os Projetos ▶

▶ **Tipo de projeto:**
Selecione ▼ ▶

▶ **Entidade Responsável:**
Selecione ▼ ▶

▶ **Entidade Parceira:**
Selecione ▼ ▶

▶ **Fase do Projeto:**
Selecione ▼ ▶

▶ **Área de Resultado:**
Selecione ▼ ▶

Excluir o Filtro – Tipo de projeto.

Alterar a posição do Filtro Área de Resultado.

Esse filtro será o 2º.

Foco Estratégico e Fatores de Risco

- Retirar a opção Foco Estratégico e Fatores de Risco

Projeto: Expansão da Rede do Sistema Metroviário do Rio de Janeiro - Estação General Osório

Público-alvo

Moradores de Ipanema e adjacências, turistas, comerciantes e pessoas que trabalham nas cercanias da estação

Objetivo

- Ampliar a capacidade de transporte na área de influência;
- Disponibilizar serviço de transporte público com conforto, segurança e rapidez

Foco Estratégico e Fatores de Risco

Áreas de Resultados

- Infra-estrutura urbana e logística de transportes

Resultados

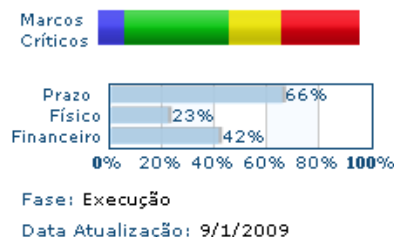
Incremento do número de passageiros/dia em 100 mil até 2009. Implantação da Estação General Osório, até 2009.

[Exibir Completo](#)

Situação Atual

1) Escavações Subterrâneas-1010,80 metros

Progresso



Gerenciamento

Responsáveis no Governo

Secretaria Responsável
Secretaria de Estado de Transportes

Entidade Gestora
Secretaria de Estado de Transportes

Gerente
Francisco J. F. Villaga
fjfvillaga@gmail.com
Cel.: (21)8680-9632

Monitoramento
Igor Dias
ijesus@planejamento.rj.gov.br
Tel.: (21)2262-0468

Situação do Projeto

- Armazenar o histórico de **Situação**. (Referência SIGEOR Suzano)

Relatório de Situação de projeto

Selecione:

Carteira:

Selecione ▼

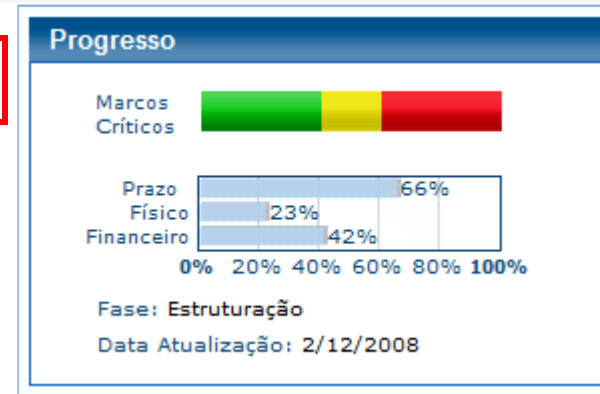
Projeto:

▼

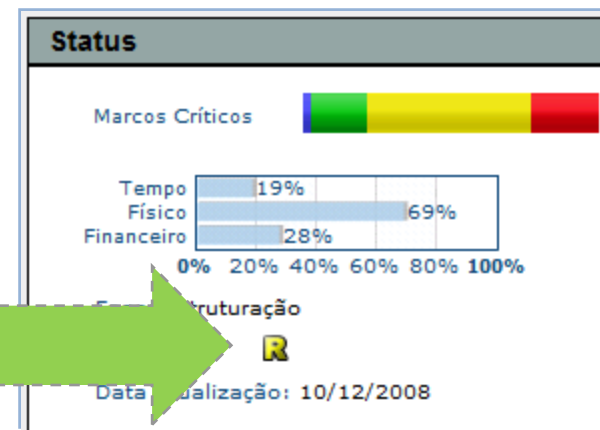
AVANÇAR ➔

Restrições

SIGERIO atualmente.



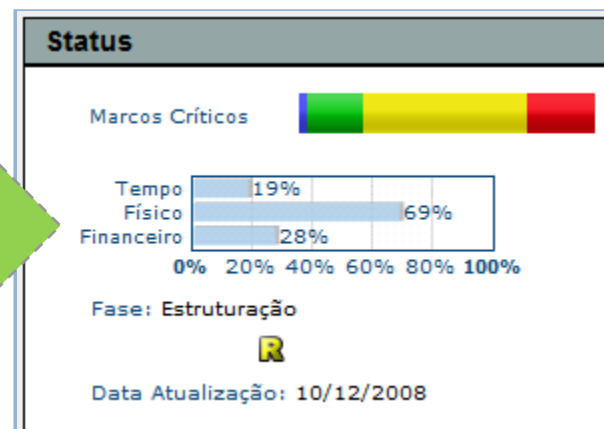
**Inserir o símbolo
da restrição no
sistema.
(Referência
SIGEHAB)**



Cálculo da Execução Física

- Referência SIGEHAB

Utilizar o sistema de cálculo para Físico do **SIGEHAB**





Entidades Parceiras

- Alterar o Campo de Entidades Parceiras para a forma do **SIGEHAB** SP, incluindo os campos de Forma de Atuação e Interlocutor

5) Acesso a Praça General Osorio
Realizado o desvio do trânsito da Rua Visconde de Pirajá.

6) Assuntos Gerais
Encaminhado à SEPLAG solicitação de descontingenciamento de R\$3.560.000,00. Registrado em 1/9/2008

Entidades Parceiras

- BNDES - Banco Nacional de Desenvolvimento Econômico e Social
- FECAM - Fundo Estadual de Conservação Ambiental e Desenvolvimento Urbano
- Fundação Estadual de Engenharia do Meio Ambiente

[Exibir Completo](#)

Investimento

Entidades Parceiras

Situação Atual		
Projeto com restrição (parecer desfavorável do DEPRN para a intervenção no terreno). Desapropriação em outro terreno iniciada. Obra parada. Macro-drenagem pendente. Separação de matrículas iniciada. Registrado em 1/12/2008		
Parceiros		
Entidade	Forma de Atuação	Interlocutor
Prefeitura de Santos	Realização do atendimento social.	Fulano de tal
Orçamento		
Fonte do Recurso	Valor	
Estatadn	R\$ 373.000,00	

Gestor da Carteira
Marilisa Fernandes

Monitor
Leonardo Pereira Cassol

Prazo
Início: 7/1/2008
Fim: 22/12/2011

Arquivos

Interlocutor principal da entidade



Linha Gerencial

- Forma atual de representação

Foco Estratégico e Fatores de Risco

Áreas de Resultados

- Renovação e fortalecimento da gestão pública

Resultados

- Melhorar a imagem e visibilidade internacional do Rio de Janeiro, subindo 15 posições no ranking "Anholt City Brands" até o final do ano de 2010.

- Atrair mais turistas, aumentando em 5% ao ano até o final de 2010.

[Exibir Completo](#)

- Atrair melhores turistas, aumentando o ticket médio em 10% ao ano até o final de 2010.

- Melhorar o ambiente de negócios com atração de investidores e fomento de negócios, mensurado a partir do aumento do número de feiras de negócios no estado em 50% até o final de 2010.

Responsáveis no Governo

Secretaria Responsável

Secretaria de Estado da Casa Civil

Entidade Gestora

Secretaria de Estado da Casa Civil

Gerente

Suporte

suporte@macroplan.com.br

Monitoramento

Diego Gil Figueiredo Carral

dcarral@planejamento.rj.gov.br

Tel.: (21)2240-1535

Cel.: (21)7849-7593

Linha Gerencial

- Alterar o Nome do Campo de **Responsáveis no Governo** para **Linha Gerencial**

Foco Estratégico e Fatores de Risco

Gerenciamento

Linha Gerencial

Secretaria Responsável
Secretaria de Estado de Transportes

Entidade Gestora
Secretaria de Estado de Transportes

Gerente
Francisco J. F. Villaca
fjfvillaca@gmail.com
Cel.: (21)8680-9632

Monitoramento
Igor Dias
ijesus@planejamento.rj.gov.br
Tel.: (21)2262-0468
Cel.: (21)9113-0600


Separar Monitoramento da Linha Gerencial.

Macroplan Prospectiva, Estratégia & Gestão
















Linha Gerencial – Forma de Cadastro no Sistema

- A visualização da Linha Gerencial permanece como no SIGERIO
- O Cadastro da Linha Gerencial seguirá o padrão do CEAP Amazônia com os seguintes elementos: Ordem, Função, Entidade e Responsável

Linha Decisória

Gerente
 Administrador

Novo Cadastro

	Ordem	Função	Entidade	Responsável
 	1	teste	CNPq - Conselho Nacional de Desenvolvimento Científico e Tecnológico	 Eduardo Neves
 	2	aa	CNPq - Conselho Nacional de Desenvolvimento Científico e Tecnológico	 Eduardo Neves
 	3	Gestor pela Petrobras	UFF - Universidade Federal Fluminense	 Fabiano Tavares da Silva
 	4	Gerente	UFF - Universidade Federal Fluminense	 Cleverson Guizan Silva
 	5	Gestor pela Petrobras	Petrobras	 Pedro Penido

Salvar Ordem



Voltar

- Gerente é quem define a linha decisória
- Número de responsáveis máximo 5

Documentos e Comunicação

- Alterar o campo Arquivos para **Documentos** e inserir lay out como o SIGEOR Parceiros
- Incluir o campo de Comunicação (SIGEOR Parceiros)

estação/abrigo => 209 m, sendo 33m abrigo,
reira => 76,50 m + 16m de túnel vertical;
ideiros => 123,00 m;
ra de Melo => 236,30 m;
escavado => 158.000(90%)
te Concreto Armado
bras de estruturas no interior da estação;
ubestação Retificadora(SSR) concluída.
uperfície
rreira
s obras civis serão iniciadas após o término das escavações do túnel de acesso;
ontinuam os serviços de forma e armadura da lage de cobertura.
ideiros
dos os serviços de execução das estacas raiz entre os eixos 11/12 e instaladas 22
ção
stram normalidade.
aça General Osório
esvio do trânsito da Rua Visconde de Pirajá.
erais
à SEPLAG solicitação de descontingenciamento de R\$3.560.000,00. Registrado em

Prazo
Início: 1/3/2007
Término: 31/12/2009
Arquivos
 1 Documento Relacionado
 3 Fotos Relacionadas





Documentos e Comunicação

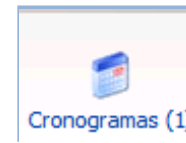
Inserir figuras para representar
Documentos Relacionados e
Fotos Relacionadas



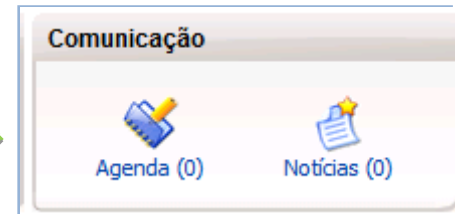
Documentos

 1 Documento Relacionado
 3 Fotos Relacionadas

Inserir cronograma
em Documentos



Inserir o campo
Comunicação abaixo de
documentos
(Referência – SIGEOR
Parceiros)



Gerenciamento para Detalhamento

- Alterar o nome do botão de Gerenciamento para **Detalhamento**

segurança e segurança; conforto; comodidade e pessoas que trabalham nas condições de

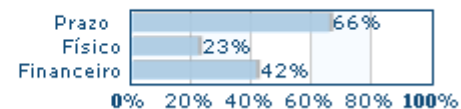
cidade de transporte na área de influência;
serviço de transporte público com conforto, segurança e rapidez

Foco Estratégico e Fatores de Risco

ados

ra urbana e logística de transportes

Índice Críticos



Fase: Execução

Data Atualização: 9/1/2009

Detalhamento

Responsáveis no Governo

Secretaria Responsável

Secretaria de Estado de Transportes

Entidade Gestora

Secretaria de Estado de Transportes






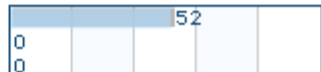
Detalhamento

- Trocar o nome de Gerenciamento, na parte superior, para Detalhamento

Projeto: Expansão da Rede do Sistema Metroviário do Rio de Janeiro - Estação General Osório

Detalhamento

Ações

Detalhes	Ação	Responsáveis	Datas	Atualização	Evolução (%)
	Obras Cíveis e Acabamentos	Coordenador: Francisco J. F. Villaça Entidade: Secretaria de Estado de Transportes	Início: 1/3/2007 Término: 31/12/2009	10/11/2008	<div> <div>Prazo</div> <div>Físico</div> <div>Financeiro</div>  </div>
	Projetos Cíveis	Coordenador: Francisco J. F. Villaça Entidade: Secretaria de Estado de Transportes	Início: 1/3/2007 Término: 31/12/2009	10/11/2008	<div> <div>Prazo</div> <div>Físico</div> <div>Financeiro</div>  </div>
	Aquisição e Instalação da Via Permanente	Coordenador: Francisco J. F. Villaça Entidade: Secretaria de Estado de Transportes	Início: 1/1/2008 Término: 31/12/2009	4/7/2008	<div> <div>Prazo</div> <div>Físico</div> <div>Financeiro</div>  </div>
	Aquisição e Instalação do Sistema de Energia	Coordenador: Francisco J. F. Villaça Entidade: Secretaria de	Início: 1/1/2008 Término: 31/12/2009	4/7/2008	<div> <div>Prazo</div> <div>Físico</div> <div>Financeiro</div>  </div>


Detalhamento do Projeto

- Alterar a ordem de apresentação das informações, passando para 1) Marcos Críticos 2) Restrições 3) Ações


Projeto: Expansão da Rede do Sistema Metroviário do Rio de Janeiro - Estação General Osório

Gerenciamento


Ações


Detalhes	Ação	Responsáveis	Datas	Atualização	Evolução (%)
	Obras Cíveis e Acabamentos	Coordenador: Francisco J. F. Villaça Entidade: Secretaria de Estado de Transportes	Início: 1/3/2007 Término: 31/12/2009	10/11/2008	<div><div><div>Prazo: 66</div><div>Físico: 67</div><div>Financeiro: 59</div></div><div><div>0</div><div>20</div><div>40</div><div>60</div><div>80</div><div>100</div></div></div>


Marcos Críticos

Status	Marcos	Restrição	Esforço (%)	Data Original	Data Prevista	Data Realizado
	Assinatura do Contrato para fornecimento dos Sistemas Operacionais, trecho Cantagalo/General Osório		10	31/12/2007	31/12/2007	

Restrições

Detalhes	Restrição	Providência proposta pelo gerente	Data Limite
	Liberação da área externa para conclusão da abertura do túnel do acesso de Teixeira de Melo	Remoção das casas na na área de influência pré-determinada, para as detonações de abertura do acesso externo com segurança.	30/4/2008

 Restrições Superadas


 Voltar

Gestão


Detalhamento do Projeto

Nova Ordem

▶ Marcos Críticos

Status	Marco	Restrição	Esforço (%)	Data Original	Data Prevista	Data Realizado
	Assinatura do Contrato para fornecimento dos Sistemas Operacionais, trecho Cantagalo/General Osório		10	31/12/2007	31/12/2007	

▶ Restrições

Detalhes	Restrição	Providência proposta pelo gerente	Data Limite
	Liberação da área externa para conclusão da abertura do túnel do acesso de Teixeira de Melo	Remoção das casas na na área de influência pré-determinada, para as detonações de abertura do acesso externo com segurança.	30/4/2008

Restrições Superadas

▶ Ações

Detalhes	Ação	Responsáveis	Datas	Atualização	Evolução (%)
	Obras Cíveis e Acabamentos	Coordenador: Francisco J. F. Villaça Entidade: Secretaria de Estado de Transportes	Início: 1/3/2007 Término: 31/12/2009	10/11/2008	<div> <div> Prazo Físico Financeiro </div> <div> <div></div><div></div><div></div> </div> <div> 66 67 59 </div> </div>
	Projetos Cíveis	Coordenador: Francisco J. F. Villaça Entidade: Secretaria de Estado de Transportes	Início: 1/3/2007 Término: 31/12/2009	10/11/2008	<div> <div> Prazo Físico Financeiro </div> <div> <div></div><div></div><div></div> </div> <div> 66 46 49 </div> </div>
		Coordenador: Francisco J. F. Villaça	Início: 1/1/2008		<div> <div> Prazo </div> <div> <div></div> </div> <div> 52 </div> </div>

Ações – Cronograma das Ações

- Referência SIGEOR Parceiros

[Filtro de Parceiros](#) > [Projetos](#) > [Árvore do Projeto](#) > [Painel de Gerenciamento](#) > **Cronograma das Ações**

Nome: Projeto de Moveis Populares

Tipologia: Atuação Finalística

Cronograma das Ações

2007												2008											
Jan	Fev	Mar	Abr	Mai	Jun	Jul	Ago	Set	Out	Nov	Dez	Jan	Fev	Mar	Abr	Mai	Jun	Jul	Ago	Set	Out	Nov	Dez
Ação: Interação Instituição de Ensino e Indústrias Moveleiras																							
Ação: Desenvolvimento de projetos de design																							

Detalhamento das Ações - Financeiro

- Padrão do detalhamento financeiro SIGEOR Gov. SP - SIGESP

Consolidado 2006 - Projeto - em R\$							
Fonte	Dotação Inicial	Dotação Atual	Contingenciado	Empenhado	Liquidado	Disponível	RAP 2005
Tesouro do Estado	99.193.724	83.095.109	12.319.576	69.998.009	69.848.255	927.278	8.840.040
Totais	99.193.724	83.095.109	12.319.576	69.998.009	69.848.255	927.278	8.840.040

Detalhado do Projeto por Ações - 2006

AÇÃO JOVEM (3516/5604) Atualizado em : 24/01/2007 11:14:56

Fonte	Dotação Orçamentária Inicial	Dotação Atual	Restos a Pagar	Mês (1)				Mês (2)				Mês (3)				Mês (4)			
				Programado	Liquidado	Pago	RAP	Programado	Liquidado	Pago	RAP	Programado	Liquidado	Pago	RAP	Programado	Liquidado	Pago	RAP
Tesouro do Estado	99.193.724	83.095.109	8.840.040	6.138.540	6.138.540	6.138.540	6.043.500	3.491.280	3.491.280	3.491.280	2.796.540	2.289.000	2.289.000	2.289.000		6.073.930	6.073.930	6.073.930	
Total Ação	99.193.724	83.095.109	8.840.040	6.138.540	6.138.540	6.138.540	6.043.500	3.491.280	3.491.280	3.491.280	2.796.540	2.289.000	2.289.000	2.289.000	0	6.073.930	6.073.930	6.073.930	0
Total GERAL	99.193.724	83.095.109	8.840.040	6.138.540	6.138.540	6.138.540	6.043.500	3.491.280	3.491.280	3.491.280	2.796.540	2.289.000	2.289.000	2.289.000	0	6.073.930	6.073.930	6.073.930	0

Data Atualização Sigeo : 24/01/2007 11:14:56

Data Atualização Sigesp : 22/02/2007 16:01:11



Download do detalhamento financeiro

Upload realizado em: 18/12/2006 10:49:40

Detalhamento das Restrições

Restrição: Liberação da área externa para conclusão da abertura do túnel do acesso de Teixeira de Melo

Data de Inclusão: 22/2/2008

Data-limite para a solução: 30/4/2008

Marco Crítico Relacionado:

Inauguração da Estação General Osório

Início da Obras de Acabamento do Acesso Teixeira de Melo

Providencia Proposta:

Remoção das casas na na área de influência pré-determinada, para as detonações de abertura do acesso externo com segurança.

Providência do Responsável pelo Monitoramento:

Articulação interna no intuito de fazer com que seja aprovado o mais rápido possível o pedido de crédito suplementar sob o n. de processo E-10400229-08, para que as desapropriações possam ser efetuadas.



Incluir data de inclusão da **Providência Proposta** e do **Responsável pelo Monitoramento**.


Incluir a possibilidade de inserção de mais de uma providência para proposta do gerente e Monitoramento.



Glossário

- Incluir, ao lado de todos os campos, a opção para inclusão do glossário. (Referência SIGEOR Ceap Amazônia)



Símbolo de explicação do campo.

	to
Petrobras, Transpetro, E&E	e pesquisa, Ministério de Meio Ambiente e
IBAMA.	

 Objetivo 
Pesquisar as necessidades e a satisfação dos clientes de celulose, visando subsidiar a elaboração dos pacotes de serviços a serem prestados aos clientes

Link de Navegação

- Referência SIGEOR Parceiros

Incluir função

[Filtro de Parceiros](#) > [Projetos](#) > [Árvore do Projeto](#) > [Painel de Gerenciamento](#) > [Cronograma das Ações](#)

Nome: **Projeto de Moveis Populares**

Tipologia: Atuação Finalística

Cronograma das Ações

2007												2008											
Jan	Fev	Mar	Abr	Mai	Jun	Jul	Ago	Set	Out	Nov	Dez	Jan	Fev	Mar	Abr	Mai	Jun	Jul	Ago	Set	Out	Nov	Dez
Ação: Interação Instituição de Ensino e Indústrias Moveleiras																							
Ação: Desenvolvimento de projetos de design																							



**Prefeitura de
Belo Horizonte**



Macroplan®
Prospectiva, Estratégia & Gestão

Gestão Estratégica Orientada para Resultados na Prefeitura de BH

Especificação do Sistema - Monitoramento

9 de Janeiro de 2009



Módulo – Resumo Executivo

- Mudar o nome de Monitoramento para **Resumo Executivo**
- O Monitoramento (Filtro de todos os projetos) será o padrão
- Seguirá a mesma lógica dos filtros para projeto
- O Filtro fica oculto na para superior da tela

Módulo - Resumo Executivo

Resumo Executivo

▶ Tipo de projeto:

Selecione

Excluir o Filtro – Tipo de projeto.

▶ Projeto:

Todos

▶ Entidade Responsável:

Todos

▶ Responsável pelo Monitoramento:

Todos

▶ Fase do Projeto:

Todos

▶ Área de Resultado:

Todos



Alterar a posição do Filtro Área de Resultado.

Esse filtro será o 2º.