
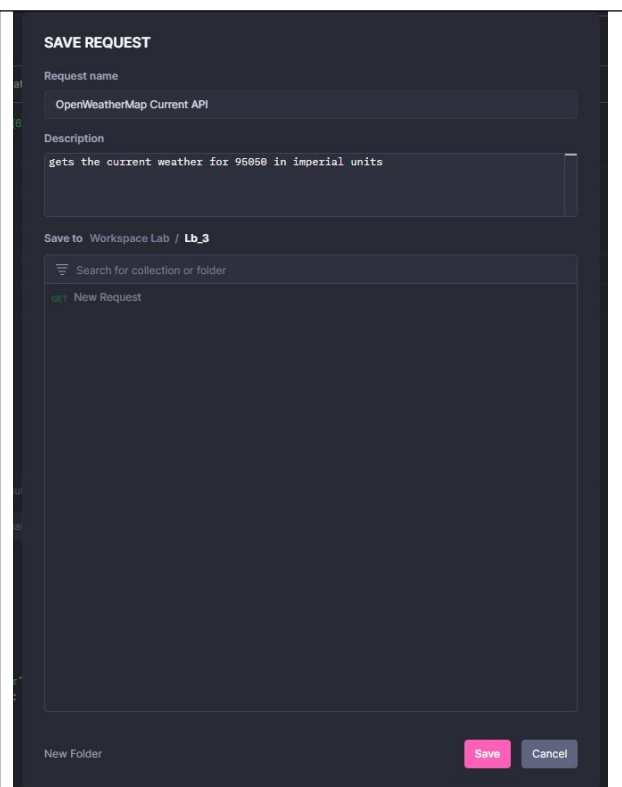
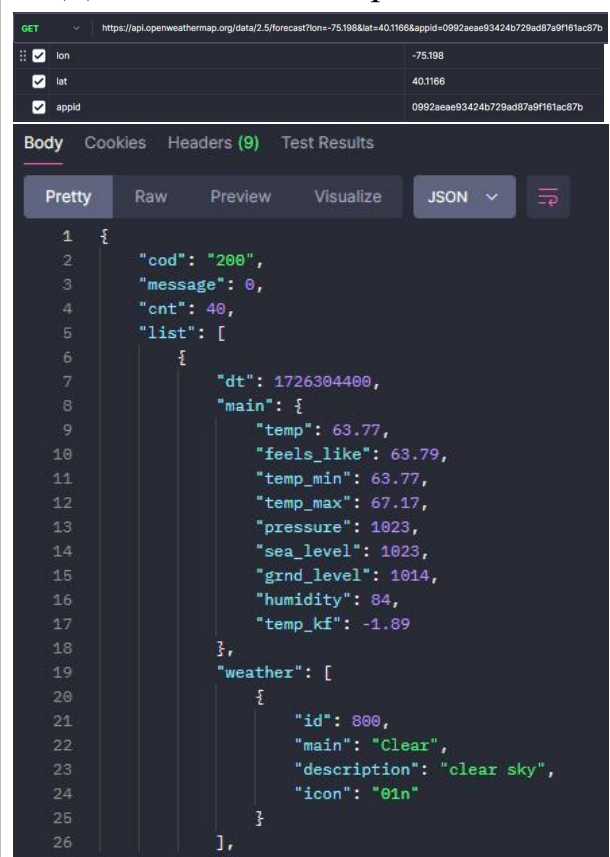


Тема лабораторной работы	lb_3
Выполняющий	Карпов Андрей
Помогающий	
Ход работы	<p>1 - Открыл сайт openweathermap.org, создал аккаунт</p> <p>2 - Вопросы</p> <ol style="list-style-type: none"> 1) Предоставляет 2) Добавить широту, долготу или через zip код города 3) Так выглядит пример запроса 4) <code>https://api.openweathermap.org/data/2.5/weather?Lat=44.34lon=10.99&appid={API key}</code> 5) Одна точка 6) API key <p>3 - Добавил запрос, вписал zip код, units и свой API ключ.</p> <p>Мой город - Филадельфия</p>  <pre> 1 { 2 "coord": { 3 "lon": -75.0198, 4 "lat": 40.1166 5 }, 6 "weather": [7 { 8 "id": 800, 9 "main": "Clear", 10 "description": "clear sky", 11 "icon": "01n" 12 } 13], 14 "base": "stations", 15 "main": { 16 "temp": 289.37, 17 "feels_like": 289.19, 18 "temp_min": 287.25, </pre> <p>4 - Сохранил запрос</p>



5 - Добавил новый запрос



6 - Добавил units

<https://api.openweathermap.org/data/2.5/forecast?lon=-75.198&lat=40.1166&appid=0992aee93424b729ad87a9f161ac87b&units=imperial>

Результат

Из данной работы научился 1. Делать запросы погоды для городов с помощью openweathermap.

	2.Сохранять запросы
--	---------------------

Критерий оценивания

Отлично	Четко, лаконично, по факту, гитхаб на ура
Хорошо	Небольшие корректировки
Удовлетворительно	С вопросами, и комментариями
Неудовлетворительно	Ничего непонятно