

REPORT U.S.A OMICIDI PER STATO

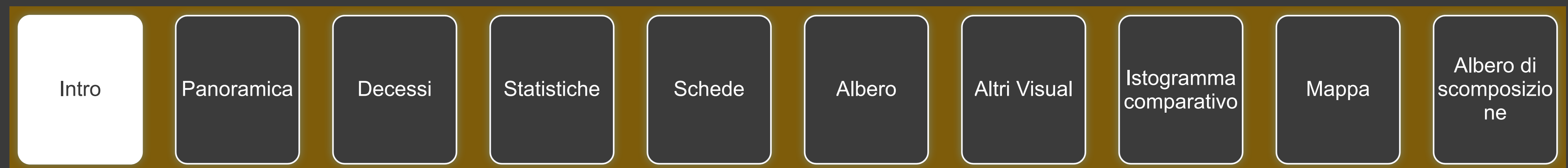
Questo Report si concentra sull'analisi delle morti per omicidio negli Stati Uniti, considerando la valutazione degli stati sulla gun regulation, che varia da A a F (dove A rappresenta misure più sicure e F meno sicure).


Obiettivi:

- 1. Esplorare la distribuzione geografica delle morti per omicidio negli Stati Uniti.*
- 2. Analizzare le tendenze temporali delle morti per omicidio.*
- 3. Valutare la correlazione tra le morti per omicidio e la valutazione degli stati sulla gun regulation.*

Metodologia:


- 1. Raccolta, pulizia e analisi dei dati sulle morti per omicidio da fonti affidabili.*
- 2. Acquisizione dei dati sulla valutazione degli stati sulla gun regulation.*
- 3. Utilizzo di strumenti statistici per esplorare correlazioni e tendenze.*





Stato	Abbreviazione	Popolazione	Capitale
Alabama	AL	5.024.279	Montgomery
Alaska	AK	733.391	Juneau
Arizona	AZ	7.151.502	Phoenix
Arkansas	AR	3.011.524	Little Rock
California	CA	39.538.223	Sacramento
Carolina del Nord	NC	10.439.388	Raleigh
Carolina del Sud	SC	5.118.425	Columbia
Colorado	CO	5.773.714	Denver
Connecticut	CT	3.605.944	Hartford
Delaware	DE	989.948	Dover
Florida	FL	21.538.187	Tallahassee
Georgia	GA	10.711.908	Atlanta
Hawaii	HI	1.455.271	Honolulu
Idaho	ID	1.839.106	Boise
Illinois	IL	12.812.508	Springfield
Indiana	IN	6.785.528	Indianapolis
Iowa	IA	3.190.369	Des Moines
Kansas	KS	2.937.880	Topeka
Kentucky	KY	4.505.836	Frankfort
Louisiana	LA	4.657.757	Baton Rouge
Maine	ME	1.362.359	Augusta
Maryland	MD	6.177.224	Annapolis
Massachusetts	MA	7.029.917	Boston
Totale		330.759.736	

- Intro
- Panoramica
- Decessi
- Statistiche
- Schede
- Albero
- Altri Visual
- Istogramma...
- Mappa
- Albero di...

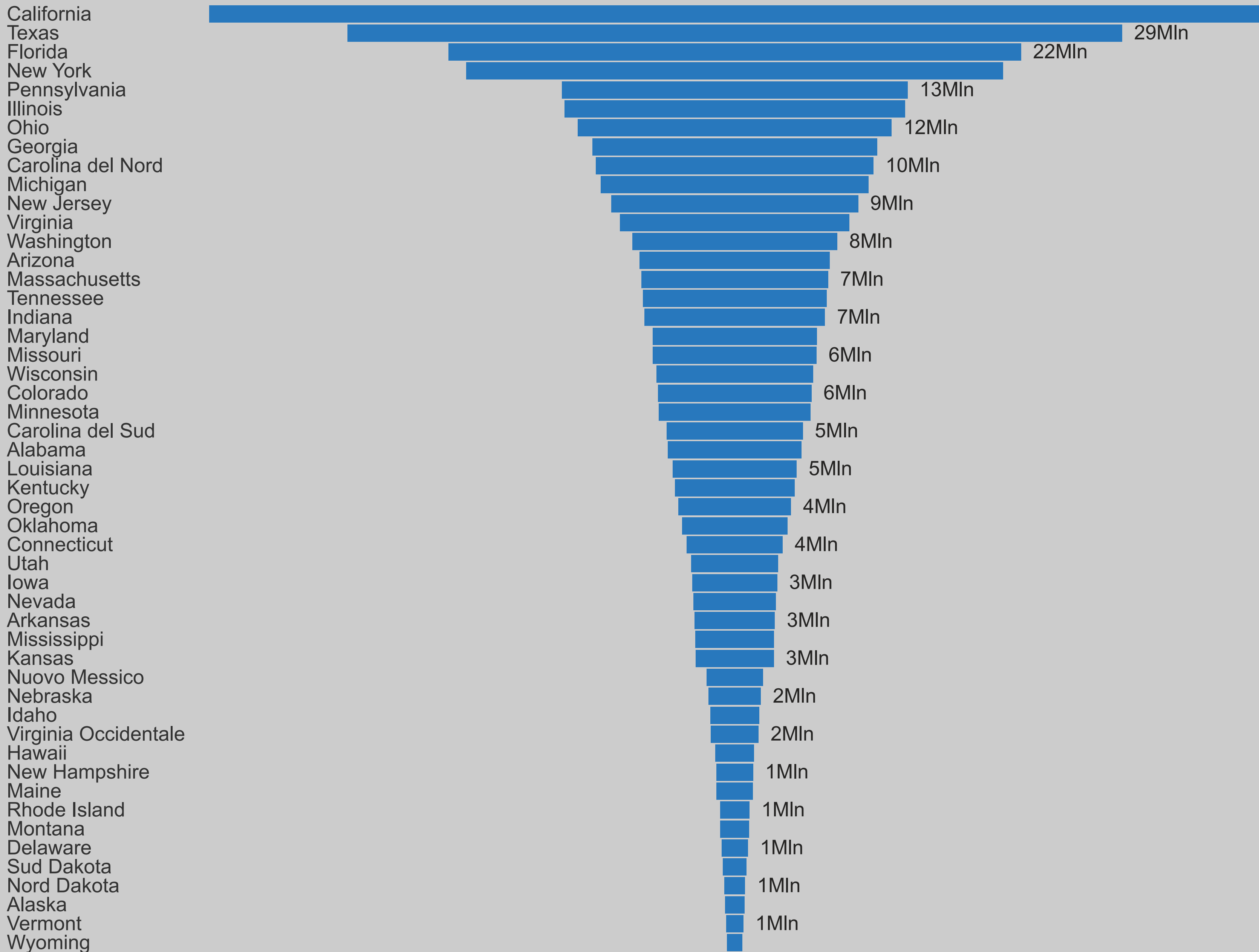


330,8...
TOT POPOLAZIONE

15,5K
TOT DECESSI

- Intro
- Panoramica
- Decessi
- Statistiche
- Schede
- Albero
- Altri Visual
- Istogramma comparativo
- Mappa
- Albero di scomposizione

Popolazione per Stato



Intro

Panoramica

Decessi

Statistiche

Schede

Albero

Altri Visual

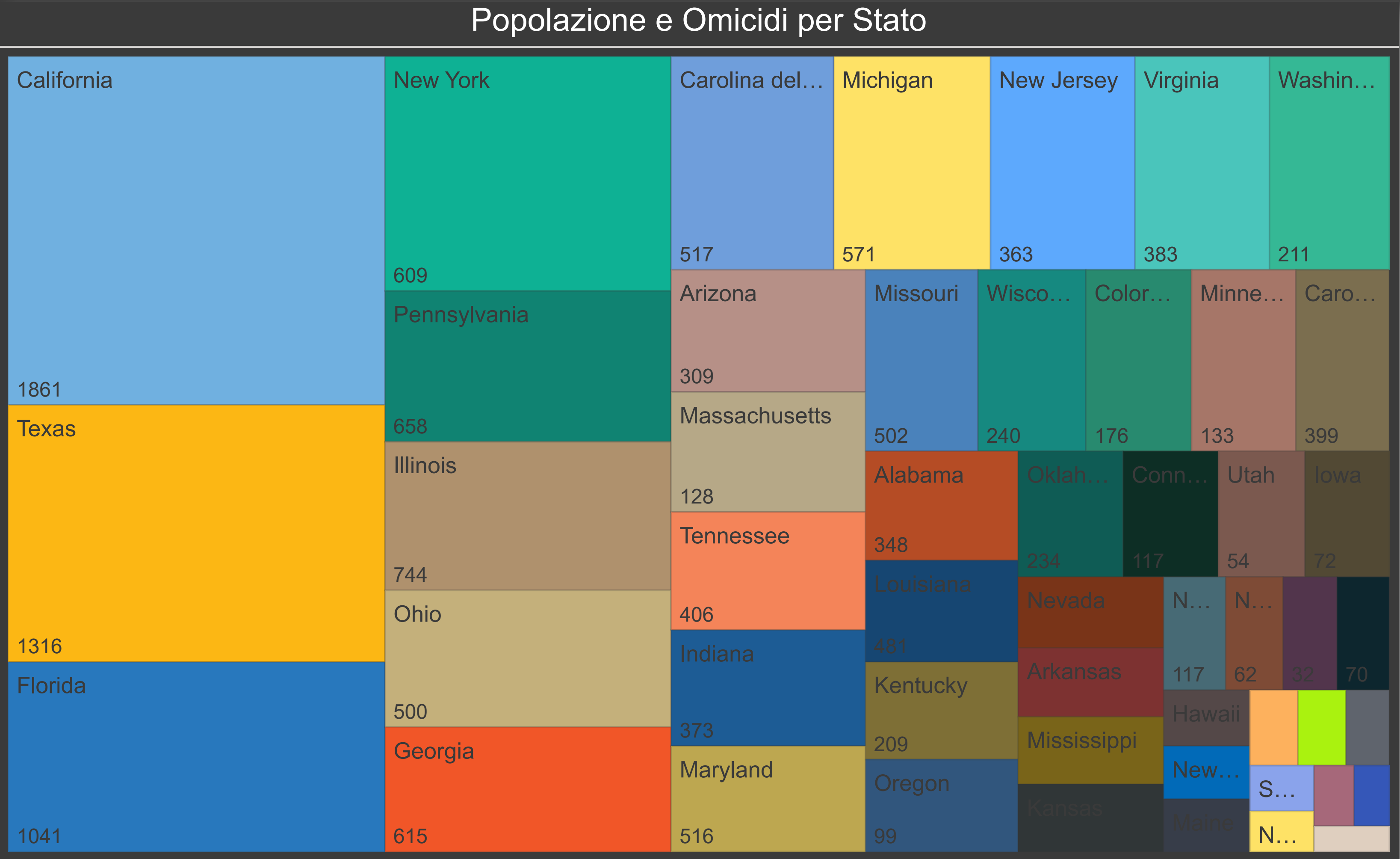
Istogramma comparativo

Mappa

Albero di scomposizione



Intro
Panoramica
Decessi
Statistiche
Schede
Albero
Altri Visual
Istogramma comparativo
Mappa
Albero di scomposizione

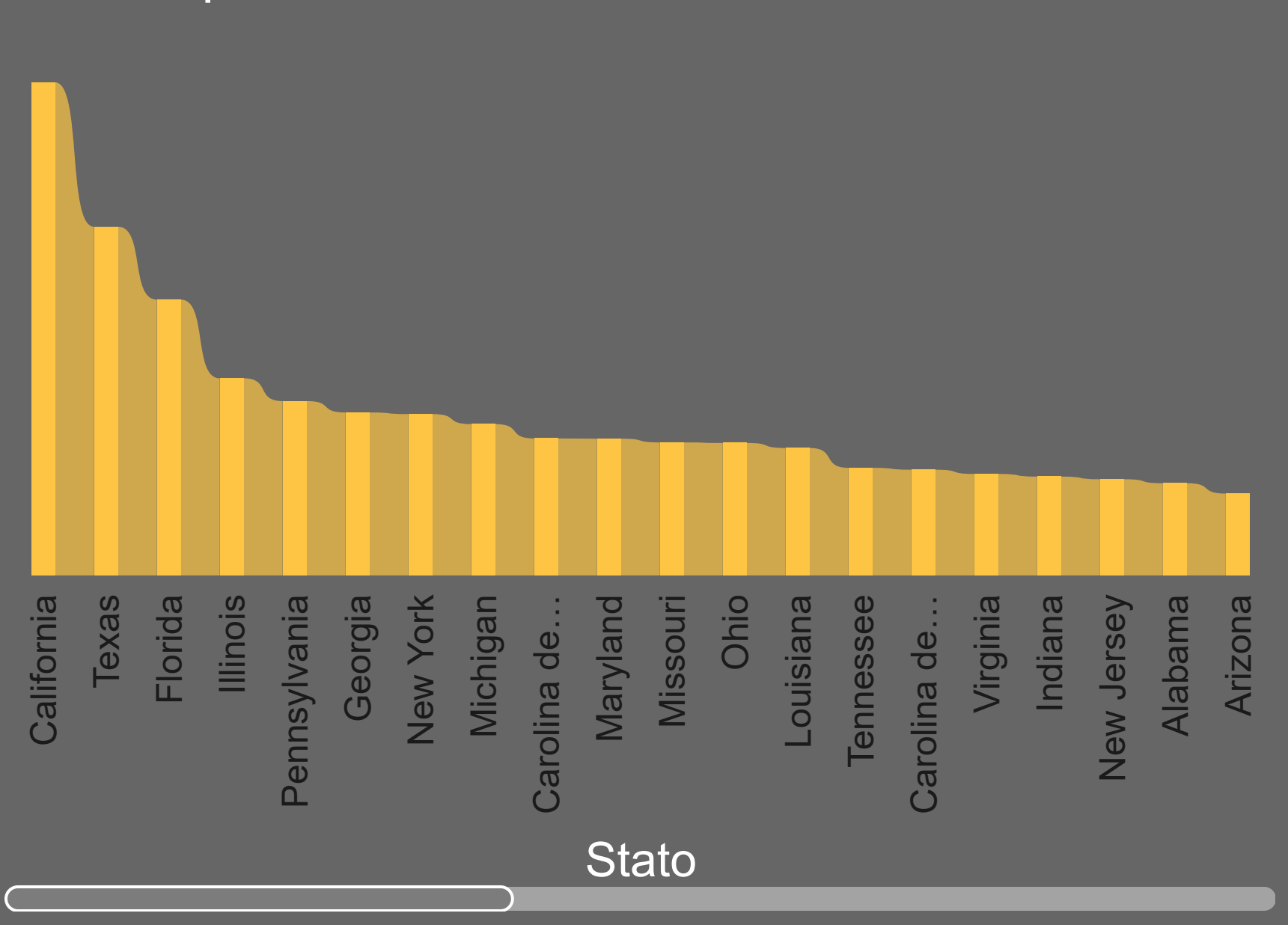


- Intro
- Panoramica
- Decessi
- Statistiche
- Schede
- Albero
- Altri Visual
- Istogramma comparativo
- Mappa
- Albero di scomposizione

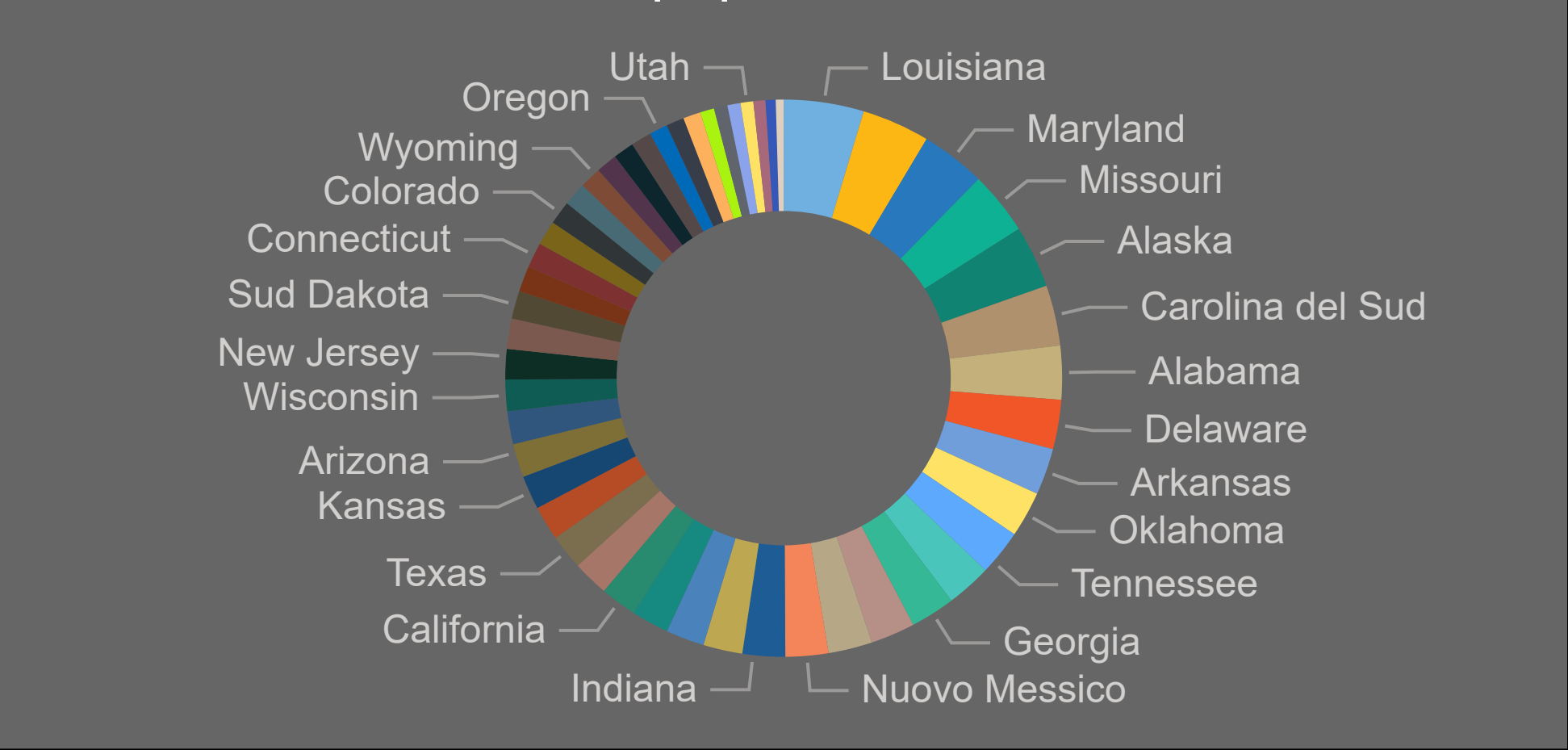
Decessi per popolazione con focus per numero abitanti



Omicidi per Stato



Percentuale decessi su popolazione



La Louisiana, considerando la popolazione, è uno degli stati che registra il più alto numero in percentuale di decessi da omicidio.

Con il 4,64% del totale percentuale rapportato al numero di abitanti

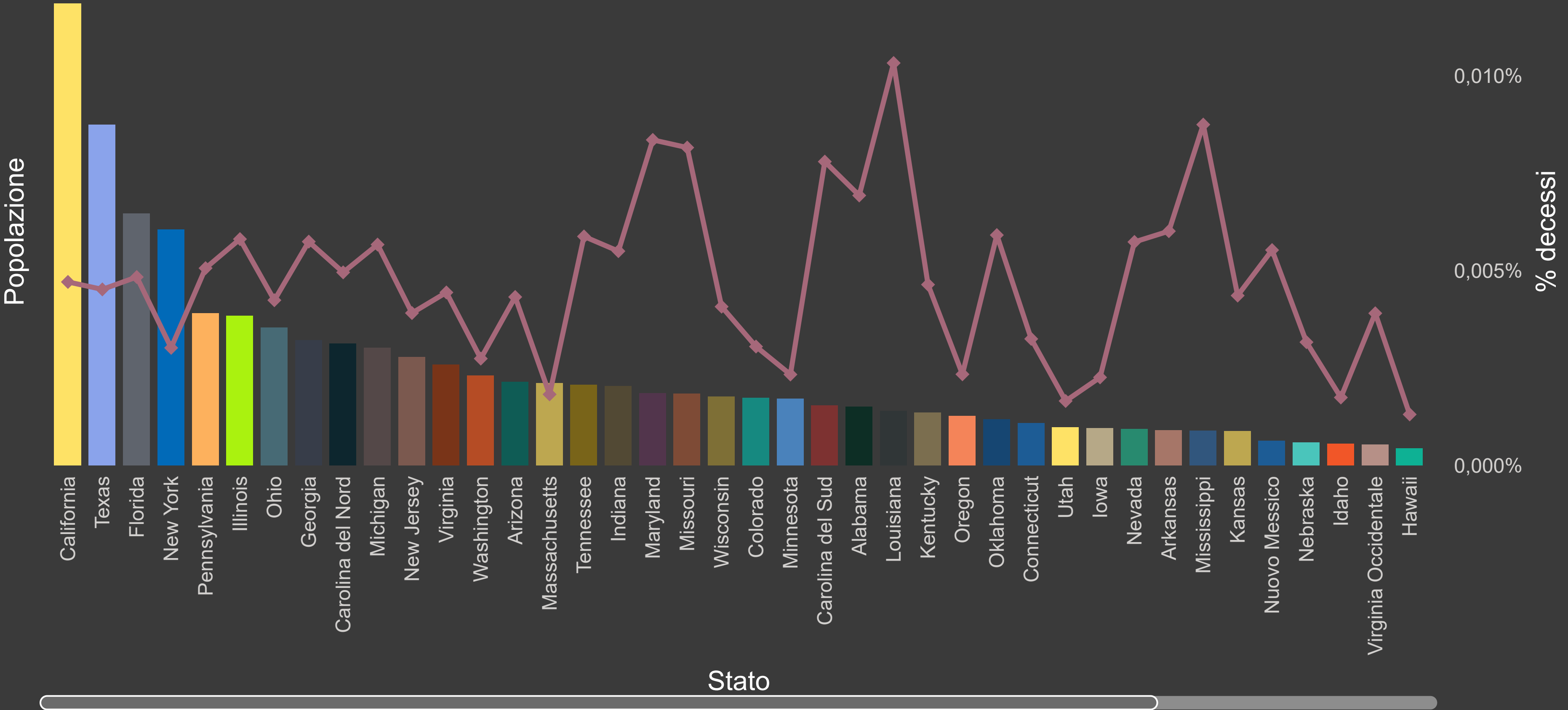


La California registra un numero di decessi pari a 1861, numero alto ma in proporzione con lo Stato più popoloso degli USA

- Intro
- Panoramica
- Decessi
- Statistiche
- Schede
- Albero
- Altri Visual
- Istogramma...
- Mappa
- Albero di...



Popolazione, Omicidi e tasso di omicidi



- Intro
- Panoramica
- Decessi
- Statistiche
- Schede
- Albero
- Altri Visual
- Istogramma...
- Mappa
- Albero di...

Stato

Alabama

Popolazione

331Mln

Valutazione Gun Regulation

A

TOT DECESSI

16K



Gli oggetti visivi della mappa e della mappa colorata non sono abilitati per l'organizzazione. Per risolvere il problema, contattare l'amministratore del tenant. [Visualizza i dettagli](#)

Popolazione

576.851

39.538.223

Intro

Panoramica

Decessi

Statistiche

Schede

Albero

Altri Visual

Istogramma comparativo


Mappa

Albero di scomposizione



Valutazione G...
F

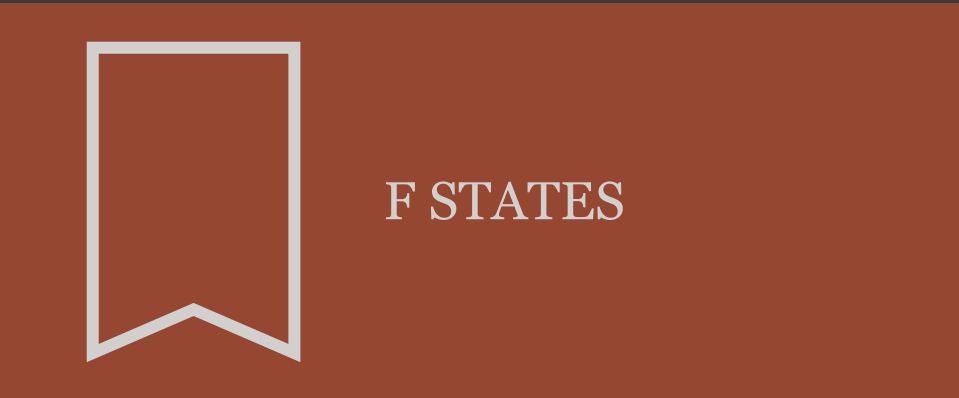
Stato



Albero di scomposizione che delinea il numero totale di decessi per omicidio categorizzato per classificazione di valutazione legata alle leggi sulla regolamentazione delle armi in una scala che va da A (piu stringente) a F (meno stringente).

Vediamo come gli Stati con una valutazione F hanno piu eventi mortali legati ad omicidi.

(Il grafico è bloccato per una questione di visualizzazione)



- Intro
- Panoramica
- Decessi
- Statistiche
- Schede
- Albero
- Altri Visual
- Istogramma comparativo
- Mappa
- Albero di scomposizione