



# ARC-TEAM s.r.l.



piazza Navarrino 13 - 38023 Cles (TN)  
cell. 3891046502  
cell. 3891046501  
C.F. e P. IVA IT-01941600221  
[www.arc-team.com](http://www.arc-team.com)

Data: 2015. 05. 05.



*Nome:* Arc-Team s.r.l.

*Forma giuridica:* Società a Responsabilità Limitata (s.r.l.)

*Sede legale:* Piazza Navarrino 13, 38023 Cles (TN)

*Sedi operative:* Via Bertolla 21, 38023 Cles (TN)  
Waldheimweg 28a, 39030 Sexten (BZ)

*P. IVA / Cod. Fisc.:* IT-01941600221

*Numero REA:* TN - 189273

*Data di costituzione:* 30/08/2005 // 05/04/2012 // 26/03/2013

*Siti internet* [www.arc-team.com](http://www.arc-team.com)  
[arc-team-open-research.blogspot.it/](http://arc-team-open-research.blogspot.it/)



# ARC-TEAM s.r.l.



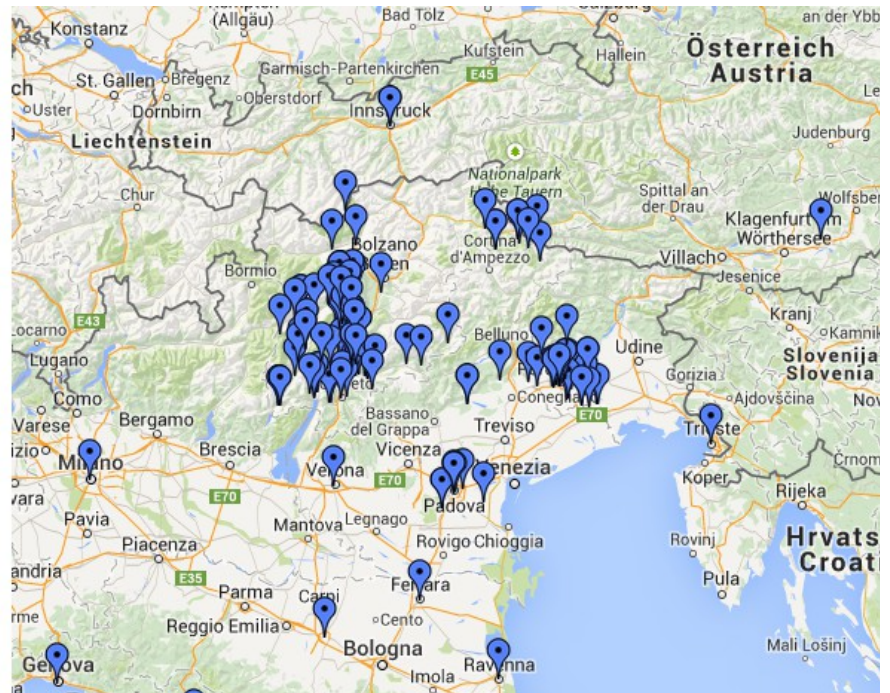
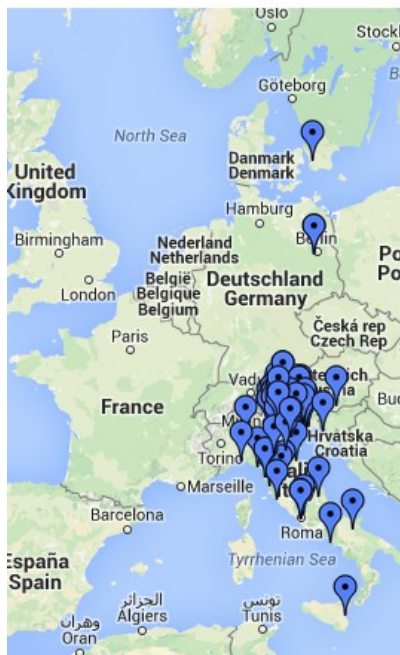
piazza Navarrino 13 - 38023 Cles (TN)

cell. 3891046502

cell. 3891046501

C.F. e P. IVA IT-01941600221

[www.arc-team.com](http://www.arc-team.com)





# ARC-TEAM s.r.l.



piazza Navarrino 13 - 38023 Cles (TN)  
cell. 3891046502  
cell. 3891046501  
C.F. e P. IVA IT-01941600221  
[www.arc-team.com](http://www.arc-team.com)

## Indice

Presentazione.....	1
Oggetto Sociale.....	1
Scavi e interventi archeologici.....	2
2014.....	2
2013.....	2
2012.....	3
2011.....	5
2010.....	6
2009.....	6
2008.....	7
2007.....	8
2006.....	9
2005.....	9
Missioni all'estero.....	10
Supporto a scavi universitari.....	12
Documentazioni architettoniche (bi- e tridimensionali).....	14
Documentazioni aerofotogrammetriche.....	15
Studi antropologici.....	16
Progetti di ricerca e studio .....	17
Progettazione di sistemi informatici.....	18
Didattica universitaria.....	19
Consulenze.....	22
Conferenze.....	23
Pubblicazioni.....	26

## **Presentazione**

Arc-Team s.r.l. è una società fondata nel 2005 che fornisce diversi servizi nel settore dei beni culturali:

- scavi archeologici,
- documentazione informatizzata di strutture architettoniche (bi- e tridimensionale),
- ricostruzioni tridimensionali,
- impianti museali (realtà virtuale e realtà aumentata),
- sviluppo di sistemi informatici (WebGIS, Database, Gestionali, ...)
- ricerca d'archivio e studio del patrimonio storico, archeologico e culturale in genere,
- valutazioni impatto archeologico,
- studi antropologici,
- archeologia subacquea,
- didattica universitaria,
- riprese aeree mediante droni volanti (UAV).

## **Oggetto Sociale**

*“L'effettuazione di ricerche e di analisi nell'ambito dell'archeologia e di studi del territorio in rapporto agli insediamenti umani, l'elaborazione dei risultati ottenuti al fine di renderli disponibili ed utilizzabili; valutazione di rischi e di impatto archeologico.*

*Analisi e ricerche in ambito di archeologia subacquea; aerofotografia e telerilevamento; analisi fotogrammetriche; prospezioni geofisiche; documentazione architettonica; l'esecuzione di ricerche geologiche, paleontologiche, storiche, antropologiche e naturalistico-ambientali; analisi naturalistiche.*

*La fornitura di servizi museali, progettazione di musei, progettazione e realizzazione di mostre ed esposizioni; attività didattiche e sperimentali, progettazione, produzione e vendita al dettaglio ed all'ingrosso di prodotti per l'archeologia.*

*Attività editoriale e divulgativa;*

*disegno tecnico, CAD, rilievi in 2 e 3 dimensioni (fotogrammetria, laserscan, stazione totale), cartografia, grafica e cartellonistica, ricostruzione virtuale in computer grafica, realizzazione GIS, webGIS e siti internet;*

*Restauro in sito e dei reperti mobili, realizzazione calchi.*

*Didattica e supporto in ambito di software open source; noleggio di attrezzatura con o senza operatore; controllo lavori di costruzione o di spostamento terreno in aree con probabilità o possibilità di scoperte archeologiche; controllo di lavori di ristrutturazione di beni architettonici; perizie per valutare l'originalità, l'età ed il valore di siti e reperti mobili (...).”*





## Scavi e interventi archeologici

### 2015

Inizio	Fine	Intervento	Periodo	Prov.
Aprile	Maggio	Controllo archeologico in via Varoncello nel C. C. di Riva del Garda (TN)	Esito negativo	TN
Aprile	Aprile	Controllo archeologico in loc. Panugola nel C. C. di Cloz (TN)	Esito negativo	TN
Marzo	Marzo	Controllo archeologico in via Ardaro nel C. C. di Riva del Garda (TN)	Esito negativo	TN

### 2014

Inizio	Fine	Intervento	Periodo	Prov.
Novembre	Novembre	Controllo archeologico in via Marone nel C. C. di Riva del Garda (TN)	Esito negativo	TN
Novembre	Novembre	Controllo archeologico in via 21 aprile nel C. C. di Arco (TN)	Esito negativo	TN
Ottobre	Dicembre	Scavo archeologico all'interno della chiesa dell'Immacolata Concezione nel C. C. di Strigno (TN)	Postmedievale	TN
Ottobre	Ottobre	Controllo archeologico durante i lavori di ampliamento delle piste del Tonale (quota 3000 m.s.l.m.) nel C. C. di Vermiglio (TN)	Moderno	TN
Settembre	Settembre	Controllo archeologico all'esterno della chiesa di S. Antonio di Mastellina, nel C. C. di Commezzadura (TN)	Esito negativo	TN
Settembre	Settembre	Scavo archeologico all'interno della sacrestia della chiesa di S. Vitale nel C. C. di Romallo (TN)	Postmedievale	TN
Agosto	Ottobre	Rilievo GPS delle strutture della Prima Guerra Mondiale	Moderno	IT

		nell'area Interreg tra i C. C. di Sesto Pusteria/Sexten (BZ), Comelico Superiore (BL) e Kartitsch (AT)		AT
Luglio	Luglio	Controllo archeologico e scavo durante i lavori di ripristino del cimitero nel C. C. di Spiazio Rendena (TN)	Postmedievale	TN
Luglio	Luglio	Scavo archeologico all'interno della sacrestia della chiesa di S. Udalrico di Corte Inferiore, nel C. C. di Rumo (TN)	Medievale	TN
Luglio	Ottobre	Scavo archeologico all'interno dell'ex chiesa di S. Andrea nel C. C. di Breguzzo (TN)	Medievale	TN
Giugno	Luglio	Scavo archeologico dell'abside dell'antica chiesa di S. Pantaleone nel C. C. di Terlago (TN)	Medievale	TN
Giugno	Giugno	Controllo archeologico e documentazione tridimensionale con tecniche SfM e IBM del sito archeologico di Castel Toblino, nel C. C. di Calavino (TN)	Romano	TN
Giugno	Giugno	Controllo archeologico durante i lavori di ripristino del cimitero nel C. C. di Mezzolombardo (TN)	Esito negativo	TN
Maggio	Maggio	Controllo archeologico e scavo all'esterno della casa dei SS. Martiri nel C. C. di Sanzeno (TN)	Protostorico	TN
Marzo	Agosto	Controllo archeologico all'esterno della chiesa di S. Bartolomeo nel C. C. di Romeno (TN)	Esito negativo	TN
Marzo	Marzo	Controllo archeologico durante i lavori di ripristino del Fiume Fontaniva nel C. C. di Zoppola (PN)	Esito negativo	PN
Gennaio	Aprile	Controllo archeologico durante la realizzazione di due invasi lungo il rio Rivol, nel C. C. di Azzano X (PN)	Esito negativo	PN

## 2013

Inizio	Fine	Intervento	Periodo	Prov.
Ottobre	Novembre	Controllo archeologico all'esterno del Palazzo delle Albere nel C. C. di Trento (TN)	Postmedievale	TN
Ottobre	Ottobre	Rilievo GPS nel luogo di rinvenimenti epigrafici romani a Gattersdorf (Austria)	Romano	AT
Settembre	Ottobre	Controllo archeologico durante i lavori di realizzazione di un impianto drenante all'esterno della chiesa di S. Udalrico di Corte Inferiore nel C. C. di Rumo (TN)	Medievale	TN
Settembre	Settembre	Campagna di survey d'alta quota sul passo Langgrubjoch nel C. C. di Senales/Schnals (BZ)	Protostorico - romano	BZ
Agosto	Settembre	Rilievo GPS delle strutture della Prima Guerra Mondiale nell'area dello Stiergarten nel C. C. di Sesto Pusteria/Sexten (BZ)	Moderno	BZ
Agosto	Agosto	Controllo archeologico alle operazioni di ripristino	Medievale	TN

		dell'eremo di S. Pancrazio nel C. C. di Campodenno (TN)		
Agosto	Agosto	Scavo archeologico intorno a massi coppellati nell'area del Sonnwendplatz nel C. C. di Sesto Pusteria/Sexten (BZ)	Protostorico	BZ
Luglio	Settembre	Scavo archeologico di un'abitazione retica nel C. C. di Laeives/Leifers (BZ), area ex Grosselli.	Protostorico	BZ
Luglio	Luglio	Scavo archeologico di un'infrastruttura stradale di epoca romana nel C. C. di Morsano al Tagliamento (PN)	Romano	PN
Giugno	Ottobre	Controllo archeologico e scavo all'interno e all'esterno della chiesa di S. Martino di Castel Thun, nel C. C. di Ton (TN)	Medievale	TN
Giugno	Giugno	Controllo archeologico nell'area delle ex-stalle dentro all'eremo di S. Romedio, nel C. C. di Coredo (TN)	Postmedievale	TN
Maggio	Luglio	Scavo archeologico nel parco di Palazzo delle Albere nel C. C. di Trento (TN)	Postmedievale	TN
Maggio	Agosto	Scavo e documentazione di strutture murarie nel cantiere Mayer nel C. C. di Trento (TN)	Medievale-postmedievale	TN
Aprile	Giugno	Scavo archeologico all'interno della chiesa di S. Giorgio nel C. C. di Dorsino (TN)	Altomedievale-medievale	TN
Aprile	Maggio	Controllo archeologico durante i lavori di ripristino ambientale sul sito della Bastia nel C. C. di Storo (TN)	Medievale	TN
Aprile	Giugno	Scavo archeologico nell'area cimiteriale esterna del Duomo concattedrale di San Marco nel C. C. di Pordenone (PN)	Altomedievale-medievale	PN
Aprile	Aprile	Controllo archeologico durante i lavori di realizzazione di un impianto drenante all'esterno della chiesa dei SS. Pietro e Paolo di Bozzana, nel C. C. di Caldes (TN)	Esito negativo	TN
Gennaio	Settembre	Controllo archeologico in una particella privata nel paese di Palse, C. C. di Porcia (PN)	Esito negativo	PN
Gennaio	Gennaio	Controllo archeologico a Sacile – Via Belluno	Esito negativo	PN

## 2012

Inizio	Fine	Intervento	Periodo	Prov.
Dicembre	Gennaio 2013	Controllo durante i lavori di realizzazione struttura polivalente di Villa d'Arco nel C. C. di Cordenons (PN)	Esito negativo	PN
Novembre	Gennaio 2013	Controllo archeologico durante i lavori di riconversione irrigua per il Consorzio Meduna Cellina, nel C. C. di Cordenons (PN)	Esito negativo	PN
Ottobre	Gennaio 2013	Scavo archeologico (saggio C) nella sala delle udienze dell'Abbazia di Santa Maria in Sylvis nel C. C. di Sesto al Reghena (PN)	Tardo antico - postmedievale	PN

Ottobre	Settembre 2013	Rilievo dei resti della Prima Guerra Mondiale nell'area di Plätzwiese nel C. C. di Braies/Prags (BZ)	Moderno	BZ
Ottobre	Ottobre	Survey nell'area del nuovo bacino idrico progettato a Piancavallo, nel C. C. di Aviano (PN)	Postmedievale	PN
Settembre	Maggio 2013	Controllo archeologico e scavo all'interno e all'esterno della chiesa di S. Martino nel C. C. di Cavizzana (TN).	Medievale-postmedievale	TN
Settembre	Dicembre	Scavo nella sacrestia ed all'esterno del Duomo concattedrale di San Marco nel C. C. Pordenone (PN)	Medievale	PN
Settembre	Settembre	Controllo archeologico durante l'esecuzione di opere di urbanizzazione in Via Sclavons e Via Braida D'Andrea nel C. C. di Cordenons (PN)	Esito negativo	PN
Agosto	Settembre	Scavo archeologico all'interno della chiesa dei SS. Fabiano e Sebastiano di Selva di Levico, nel C. C. di Levico (TN)	Protostorico - postmedievale	TN
Agosto	Agosto	Sorveglianza archeologica all'esterno della chiesa di S. Giorgio nel C. C. di Castello Tesino (TN)	Esito negativo	TN
Agosto	Agosto	Documentazione e recupero di resti di stambecco rivenuti sul ghiacciaio Rotmoosferner (Austria)	Protostorico	AT
Giugno	Luglio	Controllo archeologico durante la realizzazione della scuola materna nel C. C. di Cordenons (PN)	Postmedievale	PN
Giugno	Giugno	Controllo archeologico ai lavori di scavo eseguiti in via Leopardi nel C. C. di Zoppola (PN)	Medievale-postmedievale	PN
Giugno	Giugno	Controllo archeologico durante i lavori di scavo per la riqualificazione del centro storico nel C. C. di Valvasone (PN)	Esito negativo	PN
Giugno	Giugno	Controllo archeologico alle operazioni di scavo durante i lavori di ripristino pavimentale della chiesa di San Michele Arcangelo di Pescincanna, nel C. C. di Fiume Veneto (PN)	Esito negativo	PN
Maggio	Agosto	Scavo archeologico di un infrastruttura viaria romana nel C. C. di Morsano al Tagliamento (PN)	Romano	PN
Maggio	Maggio	Controllo archeologico durante le operazioni di scavo per la messa in opera dell'impianto fotovoltaico in Via Molinata nel C. C. di Porcia (PN)	Esito negativo	PN
Maggio	Maggio	Controllo archeologico durante i lavori di realizzazione dell'impianto di biogas di Prodolone nel C. C. di San Vito al Tagliamento	Esito negativo	PN
Maggio	Maggio	Controllo archeologico in Via Silvio Pellico nel C. C. di Mezzocorona (TN)	Esito negativo	TN
Maggio	Agosto	Controllo e documentazione architettonica durante i lavori di ristrutturazione del fortino di Plätzwiese, nel C. C. di Braies/Prags (BZ)	Moderno	BZ
Aprile	Aprile	Controllo archeologico in occasione dei lavori per la risistemazione di impianti pluvirrigui nel C. C. di	Esito negativo	PN



		Cordenons (PN)		
Aprile	Maggio	Controllo archeologico in occasione dei lavori ammodernamento della centrale elettrica di Torre nel C. C. di Pordenone (PN)	Esito negativo	PN
Aprile	Giugno	Controllo archeologico presso l'essiccatoio "Torricella" nel C. C. di San Vito al Tagliamento (PN)	Esito negativo	PN
Marzo	Marzo 2013	Controllo e scavo archeologico nel sito di Villa Correr/Dolfin nel C. C. di Porcia (PN)	Postmedievale	PN
Gennaio	Febbraio	Sondaggio e valutazione del deposito archeologico nella proprietà Marrubini nel C.C. di Cordovado (PN)	Medievale - Postmedievale	PN

## 2011

Inizio	Fine	Intervento	Periodo	Prov.
Dicembre	Dicembre	Scavo archeologico all'esterno della chiesa di Santa Croce nel C. C. di Azzano X (PN)	Romano	PN
Dicembre	Dicembre	Controllo archeologico nell'area del cotonificio Amman/Olcese nel C. C. di Pordenone (PN)	Moderno	PN
Novembre	In corso	Controllo archeologico nelle vie S. Marco, Trento, Trieste, Vespucci e Colombo nel C. C. di Pordenone (PN)	Medievale - postmedievale	PN
Novembre	Dicembre	Scavo archeologico nelle pp.ff. 2/1 e 2/2 nel C. C. di Denno (TN)	Romano - medievale	TN
Novembre	Novembre	Controllo archeologico in via Stradelle nel C. C. di Cordenons (PN)	Esito negativo	PN
Novembre	Novembre	Controllo archeologico nella p.ed. 225 nel C. C. di Mezzocorona (TN)	Esito negativo	TN
Novembre	Novembre	Controllo archeologico nel sito di Burg Meisenreut C. C. di Monguelfo – Tesido / Welsberg – Taisten (BZ)	Medievale - postmedievale	BZ
Ottobre	Ottobre	Controllo archeologico in via S. Martino (Foglio 24, mappale 721) nel C. C. di Cordenons (PN)	Esito negativo	PN
Settembre	Ottobre	Controllo archeologico e scavo all'interno del Parco Pinni nel C. C. di Valvasone (PN)	Medievale - postmedievale	PN
Settembre	Ottobre	Controllo archeologico all'esterno del Duomo concattedrale di S. Marco, nel C. C. di Pordenone (PN)	Medievale - postmedievale	PN
Luglio	Luglio	Controllo archeologico all'esterno della chiesa di S. Andrea nel C. C. di Storo (TN)	Postmedievale	TN
Giugno	Novembre	Scavo archeologico, in via Vespucci, dell'abitato protostorico di Palse nel C. C. di Porcia (PN)	Protostorico	PN
Giugno	Ottobre	Scavo archeologico nella sala delle udienze (saggi A e B) dell'Abbazia di Santa Maria in Sylvis nel C. C. di Sesto al	Tardo antico - postmedievale	PN

		Regghena (PN)		
Aprile	Maggio	Controllo archeologico e scavo nella piazza Giovanni XXIII nel C. C. di Vermiglio (TN)	Moderno	TN
Aprile	Aprile	Controllo archeologico all'esterno della chiesa di S. Bartolomeo nel C. C. di Romeno (TN)	Tardo antico - medievale	TN
Marzo	Giugno	Scavo archeologico all'interno della chiesa di S. Andrea nel C. C. di Storo (TN)	Protostorico - postmedievale	TN

## 2010

Inizio	Fine	Intervento	Periodo	Prov.
Ottobre	Novembre	Documentazione digitale dello scavo della porzione nord di via Vespucci nel paese di Palse nel C. C. Porcia (PN)	Protostorico	PN
Settembre	Settembre	Controllo archeologico all'esterno della chiesa di S. Giovanni nel C. C. di Massimeno (TN)	Protostorico	TN
Agosto	Agosto	Controllo archeologico all'esterno della chiesa di S. Antonio nel paese di Mavignola nel C. C. di Pinzolo (TN)	Esito negativo	TN
Luglio	Agosto	Controllo archeologico e scavo all'esterno della chiesa di S. Leonardo nel C. C. di Lisignago (TN)	Medievale - postmedievale	TN
Luglio	Agosto	Controllo archeologico all'esterno della chiesa di S. Rocco nel paese di Darè nel C. C. di Vigo Rendena (TN)	Postmedievale	TN
Luglio	Luglio	Lettura stratigrafica e documentazione digitale dello scavo edile nelle pp. ff. 87/1 e 87/4 nel C. C. di Pomarolo (TN)	Esito negativo	TN
Maggio	Maggio	Scavo archeologico nel sito della Bastia nel C. C. di Storo (TN)	Protostorico - postmedievale	TN
Marzo	Novembre	Scavo archeologico all'interno della chiesa di S. Andrea nel C. C. di Storo (TN)	Protostorico - postmedievale	TN

## 2009

Inizio	Fine	Intervento	Periodo	Prov.
Novembre	Dicembre	Scavo archeologico nel sito della Bastia nel C. C. di Storo (TN)	Protostorico - postmedievale	TN
Settembre	Ottobre	Scavo archeologico all'interno della chiesa di S. Leonardo nel C. C. di Lisignago (TN)	Medievale - postmedievale	TN
Settembre	Settembre	Scavo archeologico all'interno di palazzo Filarmonica nel C. C. di Trento (TN)	Postmedievale	TN

Luglio	Luglio	Documentazione digitale dello scavo in via Roma nel C. C. di Trento (TN)	Romano	TN
Maggio	Agosto	Scavo archeologico all'interno della chiesa di S. Giovanni nel C. C. di Massimeno (TN)	Protostorico - postmedievale	TN
Aprile	Settembre	Scavo archeologico all'interno e all'esterno della chiesa di S. Vigilio nel C. C. di Cles (TN)	Tardo antico - postmedievale	TN

## 2008

Inizio	Fine	Intervento	Periodo	Prov.
Novembre	Gennaio 2009	Scavo archeologico all'interno e all'esterno della chiesa di S. Giuseppe nel C. C. di Bosentino (TN)	Postmedievale	TN
Ottobre	Ottobre	Scavo archeologico nel sito della Bastia nel C. C. di Storo (TN)	Protostorico - postmedievale	TN
Ottobre	Ottobre	Documentazione topografica digitale dei rinvenimenti lapidei romani nella p.ed. 331 del C. C. di Mezzocorona (TN)	Romano	TN
Agosto	Agosto	Controllo archeologico all'esterno della chiesa di S. Giorgio nel paese di Lover, nel C. C. di Campodenno (TN)	Postmedievale	TN
Agosto	Agosto	Scavo archeologico sul sito del Doss Ciaslir nel paese di Mione nel C. C. di Rumo (TN)	Protostorico	TN
Luglio	Luglio	Controllo archeologico nella p.ed. 372 presso il campo sportivo nel C. C. di Mezzocorona (TN)	Esito negativo	TN
Giugno	Giugno	Controllo archeologico all'esterno del castello dei Castelfondo, nel C. C. di Castelfondo (TN)	Medievale - postmedievale	TN
Giugno	Giugno	Sondaggio di scavo preliminare all'esterno della chiesa di S. Vigilio nel C. C. di Cles (TN)	Tardo antico - postmedievale	TN
Maggio	Maggio	Controllo archeologico e scavo all'esterno della chiesa dei SS. Filippo e Giacomo nel C. C. di Zambana (TN)	Postmedievale	TN
Maggio	Maggio	Documentazione topografica digitale dei rinvenimenti lapidei romani in alcune particelle (331, 417, 444/5) del C. C. di Mezzocorona (TN)	Romano	TN
Aprile	Giugno	Scavo archeologico sul sito del Doss Pinza nel paese di Cusiano nel C. C. di Ossana.	Protostorico	TN
Aprile	Aprile	Controllo archeologico all'esterno della chiesa di S. Lorenzo nel C. C. di Sarnonico (TN)	Esito negativo	TN
Aprile	Aprile	Scavo archeologico all'interno della chiesa di S. Antonio nel paese di Mavignola nel C. C. di Pinzolo (TN)	Medievale - postmedievale	TN
Marzo	Marzo	Controllo archeologico all'esterno della chiesa della Natività di Maria nel paese di Segno nel C. C. di Taio (TN)	Medievale - postmedievale	TN

Febbraio	Aprile	Scavo archeologico all'interno e all'esterno della chiesa di S. Martino nel C. C. di Fondo (TN)	Medievale - postmedievale	TN
----------	--------	---	---------------------------	----

## 2007

Inizio	Fine	Intervento	Periodo	Prov.
Novembre	Novembre	Controllo archeologico all'esterno della chiesa della Visitazione nel paese di Moietto nel C. C. di Noriglio (TN)	Medievale - postmedievale	TN
Novembre	Novembre	Scavo archeologico sul sito del Doss Pinza nel paese di Cusiano nel C. C. di Ossana (TN)	Protostorico	TN
Ottobre	Ottobre	Controllo archeologico all'esterno della chiesa dei SS. Gervasio e Protasio nel C. C. di Denno (TN)	Medievale - postmedievale	TN
Settembre	Settembre	Controllo archeologico in una particella fondiaria nel paese di Segno nel C. C. di Taio (TN)	Esito negativo	TN
Agosto	Ottobre	Scavo archeologico nella piazza esterna alla chiesa di S. Vigilio nel C. C. di Ossana (TN)	Medievale - postmedievale	TN
Agosto	Agosto	Controllo archeologico in una particella fondiaria nel paese di Manzano nel C. C. di Mori (TN)	Esito negativo	TN
Luglio	Luglio	Controllo archeologico e scavo all'esterno della chiesa di S. Agata nel paese di Corniano nel C. C. di Mori (TN)	Tardo antico - postmedievale	TN
Luglio	Luglio	Controllo archeologico all'esterno della chiesa di S. Maurizio nel paese di Tregiovo nel C. C. di Revò (TN)	Medievale - postmedievale	TN
Giugno	Novembre	Scavo archeologico nelle vie e nella piazza limitrofe alla chiesa di S. Maria Assunta nel C. C. di Romeno (TN)	Medievale - postmedievale	TN
Marzo	Marzo	Documentazione digitale di un pozzo nel C. C. di Coredo (TN)	Postmedievale	TN
Marzo	Marzo	Controllo archeologico e scavo all'esterno della chiesa di S. Agata nel paese di Corniano nel C. C. di Mori (TN)	Tardo antico - postmedievale	TN
Marzo	Marzo	Scavo archeologico nel sito castellare di Torre Sicconi nel C. C. di Caldonazzo (TN)	Medievale	TN

## 2006

Inizio	Fine	Intervento	Periodo	Prov.
Dicembre	Febbraio 2007	Controllo archeologico durante i lavori del nuovo metanodotto Trento – Bosentino (TN)	Esito negativo	TN
Ottobre	Ottobre	Scavo archeologico nel sito castellare di Torre Sicconi nel C. C. di Caldonazzo (TN)	Medievale	TN

Giugno	Giugno	Documentazione topografica digitale dei rinvenimenti lapidei romani nella p. ed. 751 del C. C. di Mezzocorona (TN)	Romano	TN
Aprile	Agosto	Scavo archeologico in una particella fondiaria nel C. C. di Brez (TN)	Protostorico	TN
Aprile	Aprile	Documentazione topografica digitale dei rinvenimenti lapidei romani nella p. ed. 395 del C. C. di Mezzocorona (TN)	Romano	TN
Marzo	Marzo	Scavo archeologico all'interno del Maso di S. Bartolomeo nel C. C. di Romeno (TN)	Postmedievale	TN

## 2005

Inizio	Fine	Intervento	Periodo	Prov.
Settembre	Settembre	Sondaggio di scavo nel sito di Monte Rover nel C. C. di Revò (TN)	Protostorico	TN





## ***Missioni all'estero***

<b>Anno</b>	<b>Mesi</b>	<b>Intervento</b>	<b>Periodo</b>	<b>Stato</b>
2014	Settembre- Settembre	Missione di rilievo tridimensionale con tecniche SfM e IBM dei crani di Homo Georgicus rinvenuti nel sito archeologico di Dmanisi	Pleistocene	Georgia
2014	Agosto - Settembre	Supporto informatico alla missione organizzata dall'Università di Innsbruck (Institute of Ancient History and Near Eastern Studies) nel sito di Aramus.	Protostorico	Armenia
2014	Aprile - Maggio	Supporto informatico e scavo nella missione organizzata dall'Università di Innsbruck (Institute of Ancient History and Near Eastern Studies) nel sito di Khovle Gora.	Protostorico	Georgia
2013	Agosto - Settembre	Supporto informatico alla missione organizzata dall'Università di Innsbruck (Institute of Ancient History and Near Eastern Studies) nel sito di Aramus.	Protostorico	Armenia
2013	Giugno - Luglio	Supporto informatico e scavo nella missione organizzata dall'Università di Innsbruck (Institute of Ancient History and Near Eastern Studies) nel sito di Khovle Gora.	Protostorico	Georgia
2012	Agosto - Settembre	Supporto informatico alla missione organizzata dall'Università di Innsbruck (Institute of Ancient History and Near Eastern Studies) nel sito di Aramus.	Protostorico	Armenia
2012	Aprile - Maggio	Supporto informatico e scavo nella missione organizzata dall'Università di Innsbruck (Institute of Ancient History and Near Eastern Studies) nel sito di Khovle Gora.	Protostorico	Georgia
2011	Agosto - Settembre	Supporto informatico alla missione organizzata dall'Università di Innsbruck (Institute of Ancient History and Near Eastern Studies) nel sito di Aramus.	Protostorico	Armenia


2011	Aprile - Maggio	Supporto informatico e scavo nella missione organizzata dall'Università di Innsbruck (Institute of Ancient History and Near Eastern Studies) nel sito di Khovle Gora.	Protostorico	Georgia
2010	Settembre - Settembre	Supporto informatico alla missione organizzata dall'Università di Innsbruck (Institute of Ancient History and Near Eastern Studies) nel sito di Aramus.	Protostorico	Armenia
2009	Settembre - Settembre	Supporto informatico e scavo nella missione organizzata dall'Università di Innsbruck (Institute of Ancient History and Near Eastern Studies) nel sito di Aramus.	Protostorico	Armenia
2008	Settembre - Settembre	Supporto informatico alla missione organizzata dall'Università di Innsbruck (Institute of Ancient History and Near Eastern Studies) nel sito di Aramus.	Protostorico	Armenia
2007	Settembre - Settembre	Supporto informatico alla missione organizzata dall'Università di Innsbruck (Institute of Ancient History and Near Eastern Studies) nel sito di Aramus.	Protostorico	Armenia
2006	Settembre - Settembre	Supporto informatico alla missione organizzata dall'Università di Innsbruck (Institute of Ancient History and Near Eastern Studies) nel sito di Aramus.	Protostorico	Armenia



## Supporto a scavi universitari

Anno	Mesi	Studio	Periodo	Prov.
2009	Luglio - Agosto	Documentazione digitale delle evidenze stratigrafiche emerse nello scavo organizzato dall'Università di Padova (Dipartimento di Archeologia) nel sito castellare di Mura della Bastia nel paese di Onigo, nel C. C. di Pederobba.	Medievale	TV
2008	Ottobre - Ottobre	Intervento di recupero di una sepoltura paleoveneta nel C. C. di Campagna Lupia per conto dell'Università di Padova (Dipartimento di Archeologia)	Protostorico	VE
2008	Luglio - Ottobre	Documentazione digitale delle evidenze stratigrafiche emerse nello scavo organizzato dall'Università di Padova (Dipartimento di Archeologia) nel sito delle Terme Neroniane nel C. C. di Montegrotto Terme.	Romano altomedievale	- PD
2008	Luglio - Agosto	Documentazione digitale delle evidenze stratigrafiche emerse nello scavo organizzato dall'Università di Padova (Dipartimento di Archeologia) nel sito castellare di Mura della Bastia nel paese di Onigo, nel C. C. di Pederobba.	Medievale	TV
2007	Agosto - Agosto	Documentazione digitale delle evidenze stratigrafiche emerse nello scavo organizzato dall'Università di Padova (Dipartimento di Archeologia) nel sito castellare di Mura della Bastia nel paese di Onigo, nel C. C. di Pederobba.	Medievale	TV
2007	Agosto - Agosto	Documentazione digitale delle evidenze murarie emerse nello scavo organizzato dall'Università di Pisa (Dipartimento di Archeologia) nel sito castellare della Brina nel paese di Ponzano Superiore, C. C. di Santo Stefano Magra.	Medievale	PI
2007	Aprile - Giugno	Documentazione digitale delle evidenze stratigrafiche emerse nello scavo organizzato dall'Università di Padova (Dipartimento di	Romano altomedievale	- PD

		Archeologia) nel sito delle Terme Neroniane nel C. C. di Montegrotto Terme.		
2007	Aprile - Aprile	Documentazione digitale delle evidenze murarie emerse nello scavo universitario organizzato dall'Università di Pisa (Dipartimento di Archeologia) nel sito monastico della Bastia nel paese di Montescudaio, nel C. C. di Cecina.	Medievale	PI
2005	Ottobre - Ottobre	Documentazione digitale delle evidenze stratigrafiche emerse nello scavo universitario organizzato dall'Università di Padova (Dipartimento di Archeologia) nel sito protostorico di Villa di Villa, nel C. C. di Cordignano.	Protostorico	TV



### ***Documentazioni architettoniche (bi- e tridimensionali)***

Anno	Mesi	Intervento	Periodo	Prov.
2014	Novembre	Documentazione tridimensionale con tecniche SfM e IBM del sito archeologico di via delle Orsoline nel C. C. di Trento (TN)	Romano	TN
2014 2014	Maggio Ottobre	Documentazione tridimensionale con tecniche SfM e IBM del sito archeologico di via Serafini nel C. C. di Arco (TN)	Paleolitico	TN
2013	Gennaio	Bando di Gara: “Valorizzazione e fruizione turistica del Palazzo Reale di Palermo”. Preparazione offerta per la ditta Linsinger ZT (Austria)	--	PA
2012	Ottobre	Documentazione topografica e tridimensionale delle murature emerse in Via del lago, nel C. C. di Lavarone (TN)	Medievale	TN
2012	Gennaio – in corso	Documentazione tridimensionale nella chiesa di S. Maria Assunta nel C. C. di Riva del Garda (TN)	Barocco	TN
2011 2014	Ottobre 2011 – Maggio 2014	Documentazione tridimensionale delle strutture murarie del castello di Torre Sicconi nel C. C. di Caldonazzo (TN) e ricostruzione virtuale della complesso.	Medievale	TN
2011 2012	Gennaio 2011 Dicembre 2012	Documentazione tridimensionale del Mausoleo di Teodorico nel C. C. di Ravenna (RA)	Tardo antico	RA
2008	Aprile – Aprile	Documentazione topografica digitale delle evidenze murarie romane nell'area limitrofa alla chiesa di S. Apollinare nel C. C. di Trento (TN)	Romano	TN





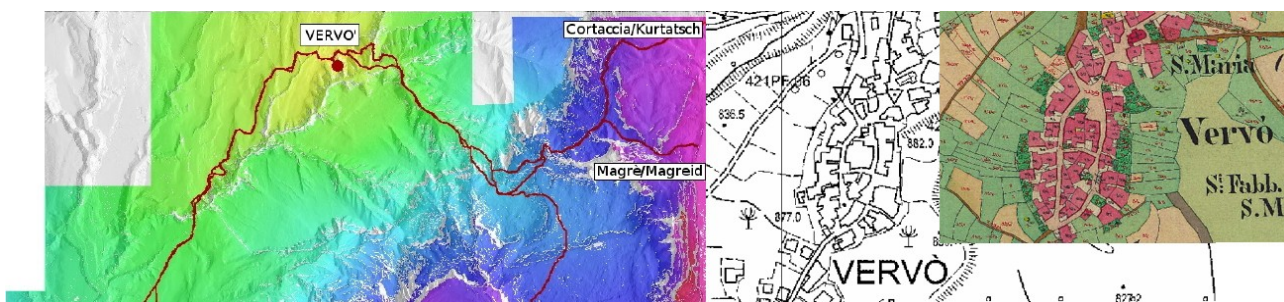
## Documentazioni aerofotogrammetriche

Anno	Mesi	Intervento	Periodo	Prov.
2014	Ottobre	Riprese aerofotogrammetriche dei forti e delle trincee della Prima Guerra Mondiale nell'area di Interreg tra i C. C. di Sesto Pusteria/Sexten (BZ), Comelico Superiore (BL) e Kartitsch (AT)	Moderno	BZ
2013	Ottobre	Riprese aerofotogrammetriche dei ruderi del castello di Torre Sicconi nel C. C. di Caldonazzo (TN)	Medievale	TN
2013	Ottobre	Riprese aerofotogrammetriche dei forti e delle trincee della Prima Guerra Mondiale nell'area di Plätzwiese nel C. C. di Braies/Prags (BZ)	Moderno	BZ
2013	Luglio	Riprese aerofotogrammetriche e micro-rilievo GPS nel sito del castrum di Monte Croce nel C. C. di Comelico Superiore (BL)	Romano (tardo antico)	BL
2013	Maggio	Riprese aerofotogrammetriche dei ruderi del convento connesso alla chiesa di S. Apollinare nel C. C. di Trento (TN)	Medievale	TN
2012	Ottobre	Riprese aerofotogrammetriche dello scavo del santuario romano di Lova nel C. C. di Campagna Lupia	Romano	VE
2012	Giugno	Riprese aerofotogrammetriche dei ruderi del sito fortificato di Monte San Martino ai Campi nel C. C. di Riva del Grada (TN)	Romano (tardo antico)	TN



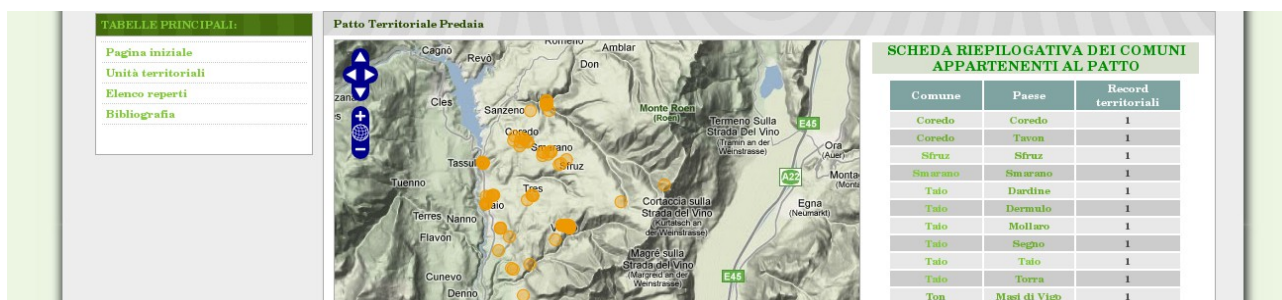
## Studi antropologici

Anno	Mesi	Studio	Periodo	Prov.
2014	Aprile – in corso	Studio antropologico effettuato sui reperti ossei provenienti dal sito della chiesa di S. Apollinare nel C. C. di Trento (TN)	Tardo antico - postmedievale	TN
2012	Agosto	Studio antropologico effettuato sui reperti ossei provenienti dal sito romano del Molinat nel C. C. di Maniago (PN)	Romano	N
2011	Febbraio - Marzo	Studio antropologico effettuato sui reperti ossei provenienti dal sito della chiesa di S. Apollinare nel C. C. di Trento (TN)	Tardo antico - postmedievale	TN
2010	Settembre - Novembre	Studio antropologico effettuato sui reperti ossei provenienti dal sito della chiesa di S. Apollinare nel C. C. di Trento (TN)	Tardo antico - postmedievale	TN
2010	Maggio - Maggio	Studio antropologico effettuato sui reperti ossei provenienti dai siti della chiesa di S. Vigilio nel C. C. di Cles e della chiesa di S. Giovanni nel C. C. di Massimeno (TN)	Medievale - postmedievale	TN
2009	Dicembre - Dicembre	Studio antropologico effettuato sui reperti ossei provenienti dal sito della chiesa di S. Apollinare nel C. C. di Trento (TN)	Tardo antico - postmedievale	TN
2008	Marzo - Marzo	Studio antropologico effettuato sui reperti ossei provenienti dal sito della piazza antistante la chiesa di S. Vigilio nel C. C. di Ossana (TN)	Medievale - postmedievale	TN



## Progetti di ricerca e studio

Anno	Mesi	Studio	Periodo	Prov.
2010	Gennaio - Marzo	Censimento dei siti castellari della Provincia di Trento e realizzazione di un GIS finale per conto della Soprintendenza Archeologica.	Medievale	TN
2009	Marzo - Dicembre	Studio topografico combinato all'analisi computerizzata di " <i>least cost path</i> " e alla divulgazione dei dati tramite WebGIS, condotto nell'ambito del progetto Castellum Vervassium per conto della Soprintendenza Archeologica.	Romano	TN



## Progettazione di sistemi informatici

Anno	Mesi	Sistema	Periodo	Stato
2013	Luglio - Dicembre	Realizzazione di un WebGIS turistico per il censimento dei beni culturali sul territorio comunale di Montopoli (PI).	Generico	PI
2013	Gennaio - Dicembre	“Le fonti per la storia”, WebGIS multidisciplinare per il censimento di fonti storiche, archeologiche, artistiche, orali, librerie, iconografiche, per il territorio del Primiero.	Generico	TN
2013	Gennaio - Marzo	Progetto Kosmo: WebGIS Geoarcheologico del Friuli. Comittente: Eng-Team Pordenone	Generico	PN
2012	Gennaio – in corso	Sviluppo del sistema informatico RAPTOR (Ricerca Archivi e Pratiche per la Tutela Operativa Regionale) destinato alla gestione delle pratiche e degli interventi della Soprintendenza Archeologica del Friuli Venezia Giulia.	Generico	Italia
2012	Febbraio - Marzo	Piattaforma informatica basata su strumentazione WebGIS per la catalogazione dei siti termali romani italiani eseguito per l'Università di Padova (Dipartimento di Archeologia).	Romano	Italia
2011	Gennaio - Giugno	Prototipo del sistema informatico RAPTOR (Ricerca Archivi e Pratiche per la Tutela Operativa Regionale) destinato alla gestione delle pratiche e degli interventi della Soprintendenza Archeologica del Friuli Venezia Giulia.	Generico	Italia



## Didattica universitaria

Anno	Lezione	Luogo	Istituto	Stato
2015	Settimana di lezione sui software Open Source per gli studenti del corso di laurea in "Digital Archaeology".	Institute of Archaeology and Ancient History	University of Lund	Svezia
2015	Corso sulla documentazione di scavo digitale basata su software Open Source durante il primo semestre dell'anno accademico 2011 – 2012.	Institute of Ancient History and Near Eastern Studies	University of Innsbruck	Austria
2014	Corso di Rilievo Tridimensionale con tecniche Free and Open Source	Centro di GeoTecnologie a San Giovanni Valdarno	CGT	Italia
2014	Lezione "Volte in byte: le tecnologie digitali per la ricostruzione dei volti del passato"	Ascoli Piceno	Università di Camerino	Italia
2014	Master in Tecnologie Open Source per i Beni Culturali: Corsi di Database, webGIS, GRASS GIS, Rilievo 2d e Rilievo 3D	Centro di GeoTecnologie a San Giovanni Valdarno	CGT	Italia
2014	Digital bones. Nuove tecnologie al servizio delle discipline antropologiche	Padova	Museo di Antropologia	Italia
2014	Settimana di lezione sui software Open Source per gli studenti del corso di laurea in "Digital Archaeology".	Institute of Archaeology and Ancient History	University of Lund	Svezia
2014	Corso su ArcheOS	Parco Archeologico del Livelet, Revine Lago (TV)	Parco Archeologico del Livelet	Italia
2013	Master in Tecnologie Open Source per i Beni Culturali: Corsi di Database, webGIS, GRASS GIS, Rilievo 2d e Rilievo 3D	Centro di GeoTecnologie a San Giovanni Valdarno	CGT	Italia
2013	Summer School "Drones applied to Cultural Heritage and Archaeology"	Certosa di Pontignano (SI)	FBK, CNR, CNRS, UNISI	Italia
2013	Archeologia aerea ed Open Source hardware e software	Pisa (Italian Virtual Heritage School 2012 - V-MUST)	CNR-ITABC	Italia



2013	Settimana di lezione sui software Open Source per gli studenti del corso di laurea in "Digital Archaeology".	Institute of Archaeology and Ancient History	University of Lund	Svezia
2012	Archeologia aerea ed Open Source	Roma (Italian Virtual Heritage School 2012 - V-MUST)	CNR-ITABC	Italia
2012	Introduzione ad ArcheOS	Roma: Palazzo Massimo alla Terme.	Soprin. Archeologica di Roma	Italia
2012	Corso su ArcheOS	Parco Archeologico del Livelet, Revine Lago (TV)	Parco Archeologico del Livelet	Italia
2012	La documentazione di scavo digitale basata su software Open Source. <i>Livello PhD</i> .	Khovle Gora Excavations and Field School	University of Innsbruck	Georgia
2012	Settimana di lezione sui software Open Source per gli studenti del corso di laurea in "Digital Archaeology".	Institute of Archaeology and Ancient History	University of Lund	Svezia
2011	Corso sulla documentazione di scavo digitale basata su software Open Source durante il primo semestre dell'anno accademico 2011 – 2012.	Institute of Ancient History and Near Eastern Studies	University of Innsbruck	Austria
2011	La documentazione di scavo digitale basata su software Open Source.	Aramus Excavations and Field School	University of Innsbruck	Armenia
2011	Settimana di lezione sul software Open Source per gli studenti del corso di laurea in "Digital Archaeology".	Institute of Archaeology and Ancient History	University of Lund	Svezia
2010	Rilievo archeologico digitale ed elaborazione dei dati.	Lezioni FSE (Fondo Sociale Europeo)	Università di Padova	Italia
2010	La documentazione di scavo digitale basata su software Open Source.	Aramus Excavations and Field School	University of Innsbruck	Armenia
2009	Senior Fellowship e lezione: ArcheOS, archaeology & Open Source.	Topoi House	Freie Universität of Berlin	Germania
2009	La documentazione di scavo digitale basata su software Open Source.	Aramus Excavations and Field School	University of Innsbruck	Armenia
2009	Rilievo archeologico digitale ed elaborazione dei dati.	Lezioni FSE (Fondo Sociale Europeo)	Università di Padova	Italia
2009	Archeologia e rilievi laser scanning a “Mura Bastia” di Onigo.	Biennio Specialistico in Archeologia, Dottorato di Ricerca in Scienze Archeologiche	Università di Padova	Italia
2008	Least Cost Path Analysen im Hochgebirge.	Institut für Klassische und Provinzialrömische	University of Innsbruck	Austria

		Archäologie		
2008	La documentazione di scavo digitale basata su software Open Source.	Aramus Excavations and Field School	University of Innsbruck	Armenia
2008	Dalla foto al fotomosaico (GIMP, KWRITE, E-FOTO, GRASS).	3° Workshop Open Source, Free Software e Open Format nei processi di ricerca archeologica.	Università di Padova	Italia
2007	La documentazione di scavo digitale basata su software Open Source.	Aramus Excavations and Field School	University of Innsbruck	Armenia
2006	L'uso del software libero in archeologia: l'esperienza di Arc-Team.	Dipartimento di Informatica	Università di Pisa	Italia
2006	La documentazione di scavo digitale basata su software Open Source.	Institute of Ancient History and Near Eastern Studies	University of Innsbruck	Austria
2006	La documentazione di scavo digitale basata su software Open Source.	Aramus Excavations and Field School	University of Innsbruck	Armenia
2006	Archaeologia & Open Source.	Biennio Specialistico in Archeologia, Dottorato di Ricerca in Scienze Archeologiche	Università di Padova	Italia



## Consulenze

Anno	Consulenza	Istituto	Stato
2010	consulenza sulla restituzione grafica di pareti istoriate nell'ambito del progetto APSAT (Ambienti e Paesaggi dei Siti d'Altura Trentini).	Museo degli Usi e Costumi delle Genti Trentine	Italia



## Conferenze

Anno	Presentazione	Conferenza	Stato
2015	Archaeological forensic facial reconstruction with FLOSS	CAA 2015	Siena-Italia
2015	Professional archaeology: innovations and best practices in digital methodologies. Through an Open Research	CAA 2015	Siena-Italia
2015	ArcheOS Theodoric v. 5.0, ten years later.	CAA 2015	Siena-Italia
2015	Preventive Archaeology along the WW1 High Alpine Frontline. Challenges, Approaches, Limitations	CAA 2015	Siena-Italia
2014	Best Practice in campo archeologico	Lo scavo "archeometrico" - Scienza e tecnologia applicate allo scavo archeologico	Rovereto-Italia
2014	Volti in byte: le tecnologie digitali per la ricostruzione dei volti del passato.	Giornata di Studi in onore del prof. Franco Ugo Rollo – Università di Camerino	Ascoli Piceno - Italia
2014	Protostoria inedita nel pordenonese: dal contesto topografico all'abitato di S. Ruffina di Palse (PN)	IIPP 2014 – XLIX Riunione Scientifica Preistoria e Protostoria del Caput Adriae	Udine- Italia
2014	Facce. I molti volti della storia umana. Una mostra open source	9° Workshop Open Source, Free Software e Open Format nei processi di ricerca archeologica.	Verona- Italia
2014	Il castello di Caldonazzo: documentazione, ricostruzione e divulgazione di un antico sito castellare trentino	9° Workshop Open Source, Free Software e Open Format nei processi di ricerca archeologica.	Verona- Italia
2014	Scoprendo il volto di Sant'Antonio	Giugno Antoniano Patavino	Padova- Italia
2014	Il castello di Caldonazzo: documentazione, ricostruzione e divulgazione di un antico sito castellare trentino	XXI Salone del Restauro di Ferrara	Ferrara- Italia

2014	L'uso di UAVP in ambito archeologico: contestualizzazione di una nuova risorsa all'interno di un flusso di lavoro consolidato	UAV / RPAS in Italia Piattaforme, regolamenti, applicazioni, problematiche	Modena- Italia
2013	Restituzione tridimensionale delle gallerie della Prima Guerra Mondiale usando l'approccio dell FLOSS - Image Based Modelling	8° Workshop Open Source, Free Software e Open Format nei processi di ricerca archeologica.	Catania- Italia
2013	Analisi di uno studio open source: il Taung Project	8° Workshop Open Source, Free Software e Open Format nei processi di ricerca archeologica.	Catania- Italia
2013	Augmented Reality applications for cultural heritage	Cultways, le vie culturali su smartphone	Rovereto
2012	The Austro-Hungarian emplacements on top of Mount Roteck (2390m) / Dolomites / South-Tyrol. A case study for extensive survey and documentation on occasion of the 100 <sup>th</sup> anniversary of the beginning of WW1 on the Italian Front 2015.	Fields of Conflict conference 18.-21.10.2012	Budapest- Ungaria
2012	Der 1. Weltkrieg in den Sextner Dolomiten. Neue archäologische Forschungen zur österreichischen Front, mit besonderer Berücksichtigung der Spuren russischer Kriegsgefangener.	“Italia, Austria e Russia nella Prima Guerra Mondiale: ricordi tirolesi”	Merano - Italia
2012	ArcheOS 4 Beta release. Ultime novità e prospettive di sviluppo	7° Workshop Open Source, Free Software e Open Format nei processi di ricerca archeologica.	Roma - Italia
2012	To dare with OSAR for a new cognitive archaeology (Poster)	Opening the past. Archaeological open data.	Pisa - Italia
2012	ArcheOS and UAVP: A Free and Open Source Platform for Remote Sensing	CAA 2012	Southampton- Inghilterra
2012	L'utilizzo di tecniche “structure from motion” e “image-based modelling” in ambienti estremi.	Low Cost 3D: Sensori, algoritmi e applicazioni	Trento - Italia
2011	The evolution of anthropological research, from a Free and Open Source point of view.	Workshop GnewArchaeology	Ferrara - Italia
2011	ArcheOS v.4, the new release of the Archaeological Operating Sistem.	Workshop GnewArchaeology	Ferrara - Italia
2011	Comparazione tra sistemi "hardware e software" per la documentazione tridimensionale di reperti archeologici.	5° Workshop Open Source, Free Software e Open Format nei processi di ricerca archeologica.	Napoli - Italia
2011	Python Photogrammetry Tool Box: Una soluzione libera per la documentazione tridimensionale.	5° Workshop Open Source, Free Software e Open Format nei processi di ricerca archeologica.	Napoli - Italia
2011	Studio antropologico sui reperti scheletrici di S. Apollinare di Trento: risultati preliminari.	Chiese altomedievali in Trentino e nell'arco alpino nord-orientale.	Trento - Italia



2010	Progetto Castellum Vervassium. Lettura integrata di un territorio tra topografia classica e software FLOSS	4° Workshop Open Source, Free Software e Open Format nei processi di ricerca archeologica.	Foggia - Italia
2010	Stippler, un sistema per il disegno semi-automatico dei reperti.	4° Workshop Open Source, Free Software e Open Format nei processi di ricerca archeologica.	Foggia - Italia
2010	Computer Vision e Structure From Motion, nuove metodologie per la documentazione archeologica tridimensionale: un approccio aperto.	4° Workshop Open Source, Free Software e Open Format nei processi di ricerca archeologica.	Foggia - Italia
2010	Aramus Excavation and Field School. Experiences in Using, Developing, Teaching, and Sharing Free/Libre Open Source Software.	CAA 2010 - Fusion of Cultures.	Granada - Spagna
2009	Archeologia e Open Source, il prossimo passo: costruire e sviluppare progetti hardware.	4° Workshop Open Source, Free Software e Open Format nei processi di ricerca archeologica.	Roma - Italia
2009	Archeologia aerea e Open Source, una soluzione possibile: i progetti ArcheOS e UAVP.	1° Convegno Nazionale di Archeologia Aerea.	Roma - Italia
2008	Open Source and Archaeology: the next level. Building and developing hardware projects.	Workshop 13 Archaeologie und Computer, Kulturelles Erbe und Neue Technologien.	Vienna - Austria
2008	Arc-Team s.n.c. open research (sharing results).	3° Workshop Open Source, Free Software e Open Format nei processi di ricerca archeologica.	Padova - Italia
2008	FOSS e archeologia: alcuni esempi pratici.	3° Workshop Open Source, Free Software e Open Format nei processi di ricerca archeologica.	Padova - Italia
2007	Zerstörungsfreie Archäologie. Wegforschung & GIS -Modellierung.	Internationales ÖGUF Symposium 2007	Vienna - Austria
2007	ArcheOS e-learning project: condividere conoscenze, dati e strumenti.	2° Workshop Open Source, Free Software e Open Formats nei processi di ricerca archeologica.	Genova - Italia
2007	Cost Surfaces and Viewsheds as GIS Tools for Landscape Archaeology. Finding prehistoric paths and archaeological remains above the tree line: Aerial Archaeology and Cost Distance Analysis on the Dachstein Plateau (Austria).	CAA 2007 – Layers of Perception.	Berlino - Germania
2007	Roundtable: Open Source Perspectives for Archaeology.	CAA 2007 – Layers of Perception.	Berlino - Germania
2006	Aramus 2006, the first international archaeological expedition completely supported by Free Software .	Workshop 11 Archaeologie und Computer, Kulturelles Erbe und Neue Technologien.	Vienna - Austria

2006	GRASS, un potente GIS per archeologi.	1° Workshop Open Source, Free Software e Open Formats nei processi di ricerca archeologica.	Grosseto - Italia
2006	ArcheOS 1.1.6 Akhenaton: la nuova release della prima distribuzione GNU/Linux per archeologi.	1° Workshop Open Source, Free Software e Open Formats nei processi di ricerca archeologica.	Grosseto - Italia
2006	L'utilizzo di Voxel in campo archeologico.	VI Meeting degli Utenti Italiani di GRASS.	Genova - Italia
2005	Open Source applications in archaeology.	Workshop 10 Archaeologie und Computer, Kulturelles Erbe und Neue Technologien .	Vienna - Austria
2005	L'utilizzo di GRASS in archeologia.	V Meeting degli Utenti Italiani di GRASS.	Roma - Italia
2004	Open Source applications in archaeology.	CAA 2004 - 'Beyond the artifact - Digital interpretation of the past'.	Prato - Italia

## **Pubblicazioni**

### **2003**

Gietl R., Kronberger M., Mosser M., 2003

*Rekonstruktion des antiken Geländes in der Wiener Innenstadt*, in <<Forum Archaeologiae>>, Zeitschrift für klassische Archäologie 28/IX/2003.

### **2004**

Gietl R., 2004a

*Die Römer auf den Pässen der Ostalpen*, Diplomarbeit Universität Wien, anno accademico 2003/2004.

Gietl R., 2004b

*Hekateion*, in Sammler – Pilger – Wegbereiter. Die Sammlung des Prinzen Johann Georg von Sachsen, Katalog zur Ausstellung im Landesmuseum Mainz, p. 71.

Gietl R., Kronberger M., Mosser M., 2004a

*Site Reconstruction of Ancient Vindobona*, in Enter the Past - The E-way into the Four Dimensions of Cultural Heritage, BAR International Series 1227, pp. 329-332.

Gietl R., Kronberger M., Mosser M., 2004b

*Antikes Gelände- und Rekonstruktionsmodell von Vindobona*, in <<Fundort Wien>>, 7, pp. 32-54.

### **2005**

Berto F., Bezzi L., Boaro S., Leonardi G., Rottoli M., 2005

*Il santuario di Villa di Villa di Cordignano, scavi 1997 e 2004*, in Quaderni di archeologia del Veneto, XXI, Edizioni Quasar – Canova, pp. 51-61.

Bezzi A., Bezzi L., Francisci D., Gietl R., 2005a

*L'utilizzo di GRASS in Archeologia*, in <<Geomatic workbooks>>, 5, 2005.

Bezzi A., Bezzi L., Francisci D., Gietl R., 2005b

*ArcheOS 1.0 Akhenaton, the first GNU/Linux live distribution for archaeologists*, in Boerner W., Uhrlirz S. (eds.), Workshop 10 Archäologie und Computer. Kulturelles Erbe und neue Technologien. Wien, 7.-10. November 2005.

Bezzi L., 2005

*Necropoli del Piovego: scavo microstratigrafico e documentazione informatizzata delle tombe n.71 e UFC 2*, tesi di laurea in Lettere e Filosofia presso l'Università di Padova, relatore Leonardi G., anno accademico 2004/2005.

Gietl R., 2005

*Die römischen Hinterlassenschaften auf dem Plöckenpass*, in Walde E., Grabherr G. (eds.), *Via Claudia Augusta und Römerstraßenforschung im östlichen Alpenraum*, IKARUS 1 (2006), pp. 409-435.

## **2006**

Barton M., Bezzi A., Bezzi L., Francisci D., Gietl R., Neteler M., 2006

*GRASS, un potente GIS per archeologi*, in Bagnara R., Macchi Jànica G. (eds.), *Atti del Workshop Open Source, Free Software e Open Format nei processi di ricerca archeologici*, Firenze, pp. 97-103.

Bezzi A., Bezzi L., Francisci D., Gietl R., 2006

*L'utilizzo di Voxel in campo archeologico*, in <<Geomatic workbooks>>, 6, 2006.

Bezzi A., Bezzi L., Gietl R., 2006

*Aramus 2006: an international archaeological expedition completely supported by Free and Open Source Software*, in Boerner W., Uhlirz S. (eds.), *Workshop 11 Archaeologie und Computer, Kulturelles Erbe und Neue Technologien*.

## **2007**

Bezzi A., 2007

*Realizzazione di un sistema informatico per la gestione delle evidenze archeologiche. Un prototipo sperimentale per la Valle di Non (TN)*, tesi di laurea in Lettere e Filosofia presso l'Università di Padova, relatore: de Guio A., Nicolis F., anno accademico 2006/2007.

Bezzi A., Bezzi L., Francisci D., Gietl R., 2007

*ArcheOS 1.1.6. Akhenaton: la nuova release della prima distribuzione GNU/Linux per archeologi*, in Bagnara R., Macchi Jànica G. (eds.), *Atti del Workshop Open Source, Free Software e Open Format nei processi di ricerca archeologici* (Grosseto 8/05/2006), Centro Editoriale Toscano, Firenze, pp. 9-18.

Bezzi L., Boaro S., Leonardi G., Lotto D., 2007

*Il caso di studio relativo alla documentazione di scavo di Villa di Villa, Cordignano*, in Bagnara R., Macchi Jànica G. (eds.), *Atti del Workshop Open Source, Free Software e Open Format nei processi di ricerca archeologici* (Grosseto 8/05/2006), Centro Editoriale Toscano, Firenze, pp. 237-246.

Gietl R., Klein M., Kronberger M., Mosser M., 2007

*Wien - Das antike Vindobona*. in <<Antike Welt>>, 38/1, pp. 51-54.

## **2008**

Bezzi A., Bezzi L., Gietl R., 2008

*Open Source and Archaeology: the next level. Building and developing hardware projects*, in Boerner W., Uhlirz S. (eds.), Workshop 13 Archaeologie und Computer, Kulturelles Erbe und Neue Technologien.

Frassine M., Fabris M., Achilli V., Bezzi A., Bragagnolo D., Rosada G., 2008  
*'Mura della Bastia' - Onigo di Pederobba (Treviso). Ricerche archeologiche, rilievo 3D laser scanning e anastilosi virtuale in un castello medievale del Pedemonte trevigiano*, in <<Archeologia e Calcolatori>>, 19, pp. 293-321.

## **2009**

Bezzi A., Bezzi L., Gietl R., 2009a  
*Archeologia e Open Source, il prossimo passo: costruire e sviluppare progetti hardware*, in <<Archeologia e Calcolatori>>, 20, Supplemento 2, pp. 183-193.

Bezzi A., Bezzi L., Gietl R., 2009b  
*Archeologia aerea e Open Source, una soluzione possibile: i progetti ArcheOS e UAVP*, in Archeologia Aerea. Studi di Aereotopografia Archeologica, 4, pp. 405-406

Fabris M., Frassine M., Bezzi A., Achilli V., Bragagnolo D., Menin A., Rosada G., 2009  
*Anastilosi virtuale di alcuni crolli della torre del castello di Onigo (Treviso) rilevati mediante metodologia laser scanning terrestre*, in Atti 13a Conferenza Nazionale ASITA - Bari 1-4 dicembre 2009, pp. 1019-1024.

Frassine M., Bezzi A., Fabris M., Achilli V., Bragagnolo D., 2009  
*"Mura Bastia", dati archeologici, informatizzazione e rilievi 3d laser scanning del castello degli Onigo (Pederobba, Treviso)*, in <<Archeologia e Calcolatori>>, 20, pp. 351-372.

## **2010**

Naponiello G., Pisu N., 2010  
*Libera circolazione di dati archeologici: il caso dello scavo di S. Vigilio di Ossana (TN)*, in <<The Journal of Fasti Online>>.

## **2011**

Bezzi A., Bezzi L., Cavalieri S. 2011,  
*Proposta per un metodo informatizzato di disegno archeologico*, in De Felice G., Sibilano M. G. (eds.), ARCHEOFOSS. Open Source, Free Software e Open Format nei processi di ricerca archeologica, Atti del V Workshop (Foggia, 05-06 Maggio 2010), Edipuglia, Bari, pp. 113-123.

Bezzi A., Bezzi L., Ducke B. 2011,  
*Computer Vision e Structure From Motion, nuove metodologie per la documentazione archeologica tridimensionale: un approccio aperto*, in De Felice G., Sibilano M. G. (eds.), ARCHEOFOSS.

Open Source, Free Software e Open Format nei processi di ricerca archeologica, Atti del V Workshop (Foggia, 05-06 Maggio 2010), Edipuglia, Bari, pp. 103-111.

Bezzi A., Bezzi L., Endrizzi L., Frassine M., Gieti, R., Naponiello G., Pisu, N., 2011  
*Progetto Castellum Vervassium: dal dato archeologico al WebGIS. Analisi integrate per la ricerca, la tutela e la valorizzazione di un territorio nella bassa e media Anaunia (Val di Non, Trentino)*, in <<Archeologia e Calcolatori>>, 22, pp. 67-98.

Endrizzi L., Frassine M., Gietl R., Naponiello G., Pisu N., 2011  
*Progetto Castellum Vervassium. Lettura integrata di un territorio tra topografia classica e software FLOSS*, in De Felice G., Sibilano M. G. (eds.), ARCHEOFOSS. Open Source, Free Software e Open Format nei processi di ricerca archeologica, Atti del V Workshop (Foggia, 05-06 Maggio 2010), Edipuglia, Bari, pp. 35-45.

Heinsch S., Kuntner W., Naponiello G., 2011  
*Aramus Excavations and FieldSchool, esperienze con Free/Libre e Open Source Software*, in De Felice G., Sibilano M. G. (eds.), ARCHEOFOSS. Open Source, Free Software e Open Format nei processi di ricerca archeologica, Atti del V Workshop (Foggia, 05-06 Maggio 2010), Edipuglia, Bari, pp. 1-12.

## **2012**

Bezzi A., Bezzi L., Gietl R., 2012  
*Arc-Team s.n.c. open research (sharing results)*, in Bezzi L., Francisci D., Grossi P., Lotto D. (eds.), Atti del III Workshop Open Source, Free Software e Open Format nei processi di ricerca archeologici (Padova 8-9/05/2008), Edizioni Quasar, Lodi, pp. 159-170

Bezzi L., Dell'Unto N., 2012  
*Rilievo tridimensionale di reperti archeologici: tecniche a confronto*, in F. Cantone, ARCHEOFOSS Open Source, Free Software e Open Format nei Processi di ricerca archeologica Atti del VI Workshop (Napoli, 9-10 giugno 2011), Naus Editoria, Napoli, pp. 141-152,

Bezzi L., Francisci D., Grossi P., Lotto D., 2012  
*Introduzione*, in Bezzi L., Francisci D., Grossi P., Lotto D. (eds.), Atti del III Workshop Open Source, Free Software e Open Format nei processi di ricerca archeologici (Padova 8-9/05/2008), Edizioni Quasar, Lodi, pp. IX-XI.

Frassine M., Naponiello, 2012  
*RAPTOR: archeologia e tutela. Verso la pubblica amministrazione digitale*, in <<Archeologia e Calcolatori>>, 23, pp. 81-100.

Moulon P., Bezzi A., 2012  
*Python Photogrammetry Toolbox: a free solution for Three-Dimensional Documentation*, in F. Cantone, ARCHEOFOSS Open Source, Free Software e Open Format nei Processi di ricerca archeologica Atti del VI Workshop (Napoli, 9-10 giugno 2011), Naus Editoria, Napoli, pp. 153-170.



Pisu N., Naponiello G., 2012

*Libera circolazione di dati archeologici: il caso dello scavo di S. Vigilio di Ossana (TN)*, in Bezzi L., Francisci D., Grossi P., Lotto D. (eds.), *Atti del III Workshop Open Source, Free Software e Open Format nei processi di ricerca archeologici (Padova 8-9/05/2008)*, Edizioni Quasar, Lodi, pp. 69-84.

## **2013**

Bezzi A., Bezzi L., Furnari F., Francisci D., 2013

*ArcheOS 4.0 – “Caesar”: novità e aspetti della distribuzione GNU/Linux dedicata all’archeologia*, in <<Archeologia e Calcolatori>>, Supplemento 4, pp.165-173.

Bezzi L., Feistmantl K., Deola S., Grazioli V., Pedron S., Stefani M., 2013

*Corso base di free software e open source in archeologia: bilancio di un’esperienza di divulgazione pratica*, in <<Archeologia e Calcolatori>>, Supplemento 4, pp. 188-193.

Bezzi A., Bezzi L., Kuntner W., Heinsch S., Allinger-Csollich W., 2013

*ArcheOS e-learning project*, in Costa S., Pesce G. (eds.), *Atti del II Workshop Open Source, Free Software e Open Format nei processi di ricerca archeologici (Genova 11/05/2007)*, Ubiquity Press Ltd., London, pp. 9-20.

Bezzi A., Bezzi L., Gietl L., Pisu N., 2013

*ArcheOS and UAVP, a Free and Open Source Platform for Remote Sensing: the Case Study of Monte S. Martino ai Campi of Riva del Garda (Italy)*, in *Archaeology in the Digital Era Volume II, e-Papers from the 40th Conference on Computer Applications and Quantitative Methods in Archaeology (Southampton, 26-30/03/2012)*, Earl G., Sly T., Chrysanthi A., Murrieta-Flores P., Papadopoulos C., Romanowska I., Wheatley D. (eds.), Amsterdam University Press, Amsterdam, pp. 792-799.

Frassine M., Fontana A., Bezzi A., 2013

*Viabilità romana nel territorio di Morsano al Tagliamento (PN): la direttrice Concordia-Norico dal telerilevamento allo scavo archeologico*, in *Journal of Ancient Topography*, XXIII, pp. 107-128.

Frassine M., Naponiello G., 2013

*RAPTOR 1.0. Archeologia e pubblica amministrazione: un nuovo geodatabase per la tutela*, in <<Archeologia e Calcolatori>>, Supplemento 4., 88-95.

Rezza S., Naponiello, 2013

*La chiesa di Sant'Apollinare di Trento: risultati preliminari dell'analisi antropologica dei resti scheletrici*, in E. Possenti, *Chiese altomedievali in Trentino e nell'arco alpino orientale*, Antichità Altoadriatiche LXXVII, Trieste, Editreg, 89-98.

**2014**

Biliardi G., Bezzi A., Cappelli S. (eds.), 2014

*Applicazioni Open Source per il rilievo 3D dei Beni Culturali*(Atti della giornata di studio San Giovanni Valdarno 19 luglio 2013)

Frassine M., Rigoni. N., Bezzi L., Bezzi A., Naponiello G., 2014

*Un prototipo di Augmented Reality per la valorizzazione della villa romana di Torre di Pordenone (Friuli Venezia Giulia)*, in <<Archeologia e Calcolatori>>, 25, 189-206.