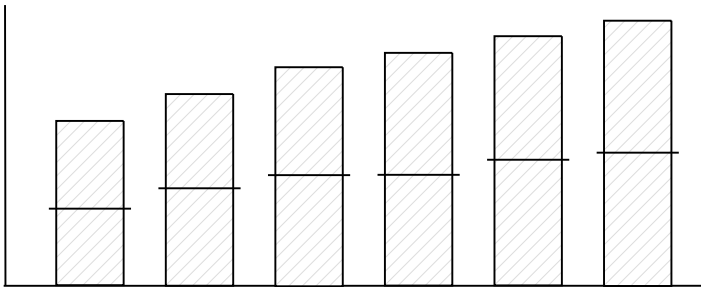


Population mondiale

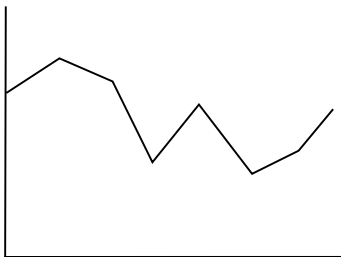
Somme wash death

Taux de mortalité due to unsafe
WASH

Evolution de la population mondiale (urbain et rurale)



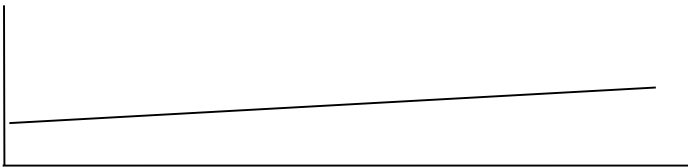
Evolution de la stabilité politique mondiale



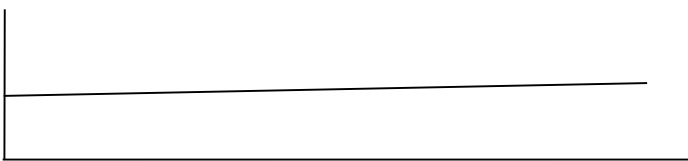
Pays concernés par l'étude

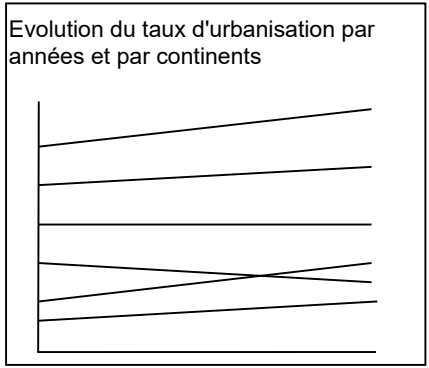
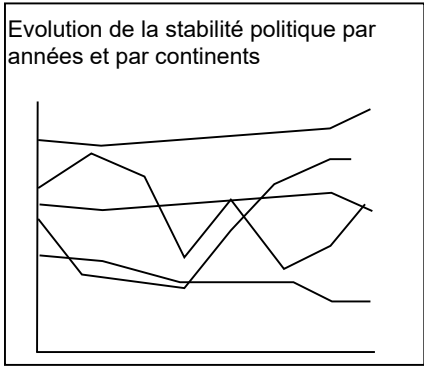

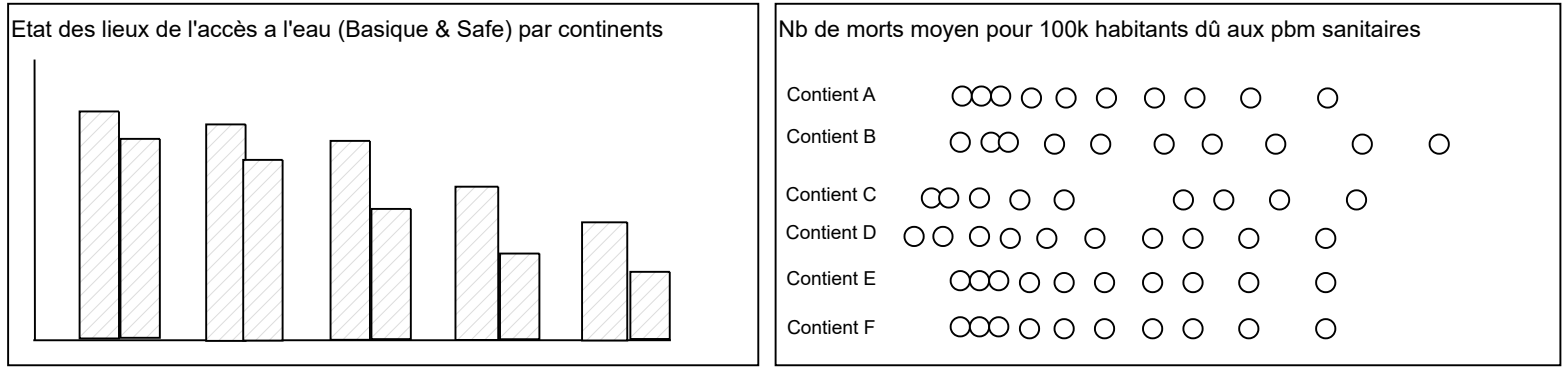


Evolution de l'accès a des dispositif basiques d'eau potable (granularité rural / urbain)



Evolution de l'accès a des dispositif sécurisés d'eau potable (granularité rural / urbain)





Page Nationale -> Objectif : Definir le pays nécessitant le plus d'aide grâce aux différents KPI + au KPI créé

Accueil

Vue Mondiale

Vue
Continentale

Vue Nationale

logo

Filtre population urbaine

Filtre accès basique

Filtre stabilité politique

Filtre taux de mortalité

Evolution de la population mondiale (urbain et rurale)

pays	tx mortalité	tx pop urb	stab politique	accès basique	indice pays
XXX					
XXX					
XXX					

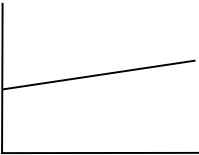
Filtre continent

Notice d'utilisation de la page

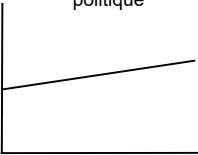
Rang du pays sélectionné dans le tableau par KPI + comparatif avec la moyenne de la sélection + Indice pays

Carte d'identité du pays selectionné et de son évolution dans le temps sur les KPI critiques

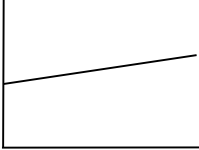
Evolution Population



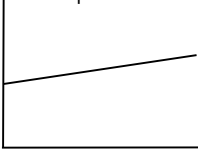
Evolution Stabilité
politique



Evolution population
urbaine



Evolution accès eau
potable



Pays selectionné

