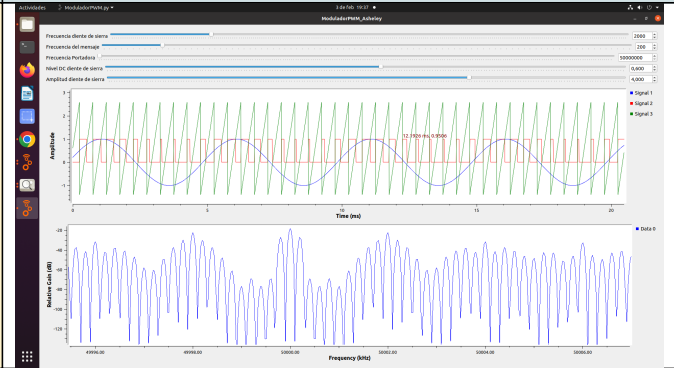
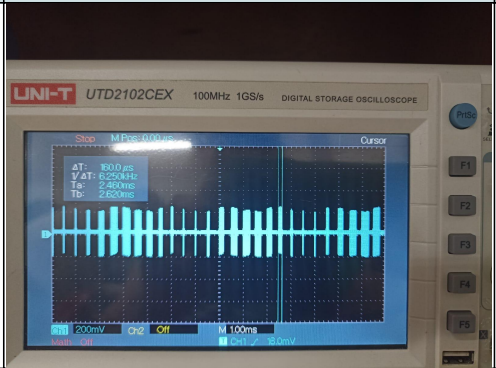
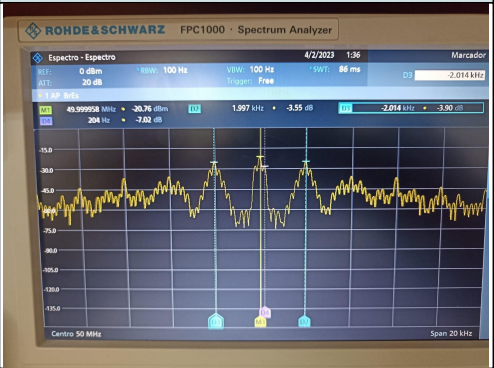
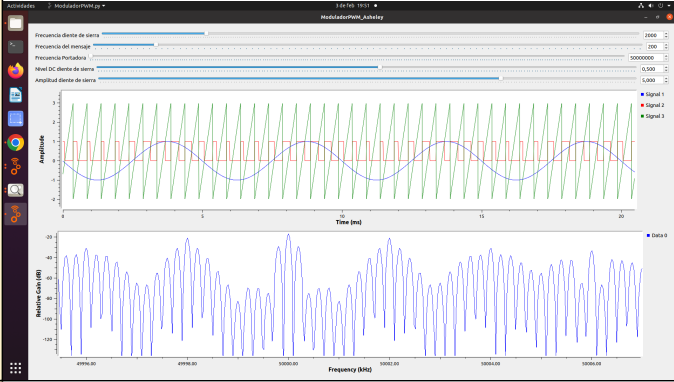
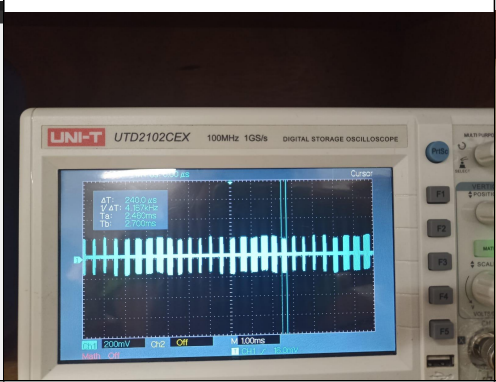
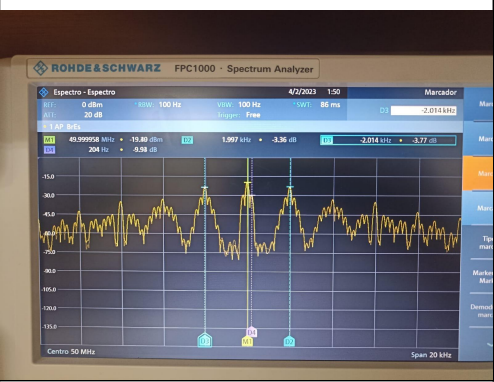


Tabla de medida				
	Ciclo útil	Imagen de la señal en GNURADIO	Imagen de la señal medida en el osciloscopio	Imagen de la señal medida en el analizador de espectro
	10 y 60 %			
	20 y 60 %			

30 y 80 %

