



Weather app


Dossier de conception

Aurélien Cros
Juin 2023

Écran de chargement

Écran par défaut, à utiliser pendant le chargement des données en l'absence d'autre contenu à afficher.

Code du loader : <https://codepen.io/jackrugile/pen/JddmaX>
Opacité à 0.75



Home screen

Vue par défaut, avec séquençage de l'affichage.
Animer l'apparition des blocs par la gauche, bloc météo
puis bloc trivia.

Le slider passe à la ville suivante, animation des blocs
similaires.

Les boutons de détails météo et trivia affiche les overlays
correspondant.

(cf proto figma pour les animations)



Overlays de contenu (détails de la météo, infos sur la ville)

1. Présente en détails les prévisions / tendances
 - a. Tout est récupérable via l'API Weathercast
2. Présente des informations générales sur la ville.
 - a. Infos récupérable sur Google (call API)

Les overlays s'affiche en slide depuis le bas de l'écran.
Le fond en glassmorphism permet la lisibilité du contenu.










PRÉVISIONS POUR BESANÇON

Heure par heure

Maintenant		25°C
15:00		25°C
16:00		25°C
17:00		24°C
18:00		23°C
19:00		22°C
20:00		20°C
21:00		18°C
22:00		15°C
23:00		12°C

Sur 7 jours

Demain		35°C
Lundi		31°C
Mardi		28°C
Mercredi		24°C
Jeudi		20°C
Vendredi		22°C
Samedi		20°C



TOUT SUR BESANÇON

À PROPOS

Besançon est une ville de l'est de la France, proche de la frontière suisse. Le centre historique est enserré dans un méandre du Doubs en forme de fer à cheval, et dominé par la citadelle de Besançon bâtie au sommet d'une colline. Cette forteresse du XVII^e siècle abrite plusieurs musées et un zoo. Au pied de la colline, la cathédrale de Besançon est dotée d'une horloge astronomique unique à 70 cadrans qui indique le lever et le coucher du soleil, les marées dans les ports français, ainsi que les éclipses.

POPULATION : 116 676 (2015) INSEE

MAIRE : Anne Vignot

SUPERFICIE : 65,05 km²

ALTITUDE : Min. 235m - Max. 620m

[→ PAGE WIKIPÉDIA](#)



Overlay d'options

S'affichent depuis le côté gauche, servent à personnaliser le fonctionnement.

Liste les villes "suivies" avec la météo actuelle, et permet de les envoyer sur la page principale.

Permet de filtrer les villes choisies aléatoirement.

