











### Legendas

-  Zona de inundaciones
-  Desembocaduras
-  Drenaje
-  Equipamientos\_u\_Sitios\_Publicos
-  Zonas en Riesgos de Explosion
-  Peligros\_por\_Explosion
-  Peligro por Derrame de Crudo
-  Contaminacion Hidrica
-  barrios
-  U\_MANZANA



Mapa de Riesgos y Amenazas del Minucipio Cartagena del Chaira  
Departamento del Cauca  
Republica de Colombia



Escala  
1:13603

0 250 500 m



Sistema de Referencia de Coordenadas

MAGNA.SIRGAS / Colombia Bogotá Zona (Id de la autoridad: EPSG:3116)