

Исследование рынка заведений общественного питания Москвы



Дата исследования: сентябрь 2022

Цель исследования:

Определить текущее положение дел на рынке общественного питания перед открытием ресторана, выявить популярные тенденции, определить подходящее место.

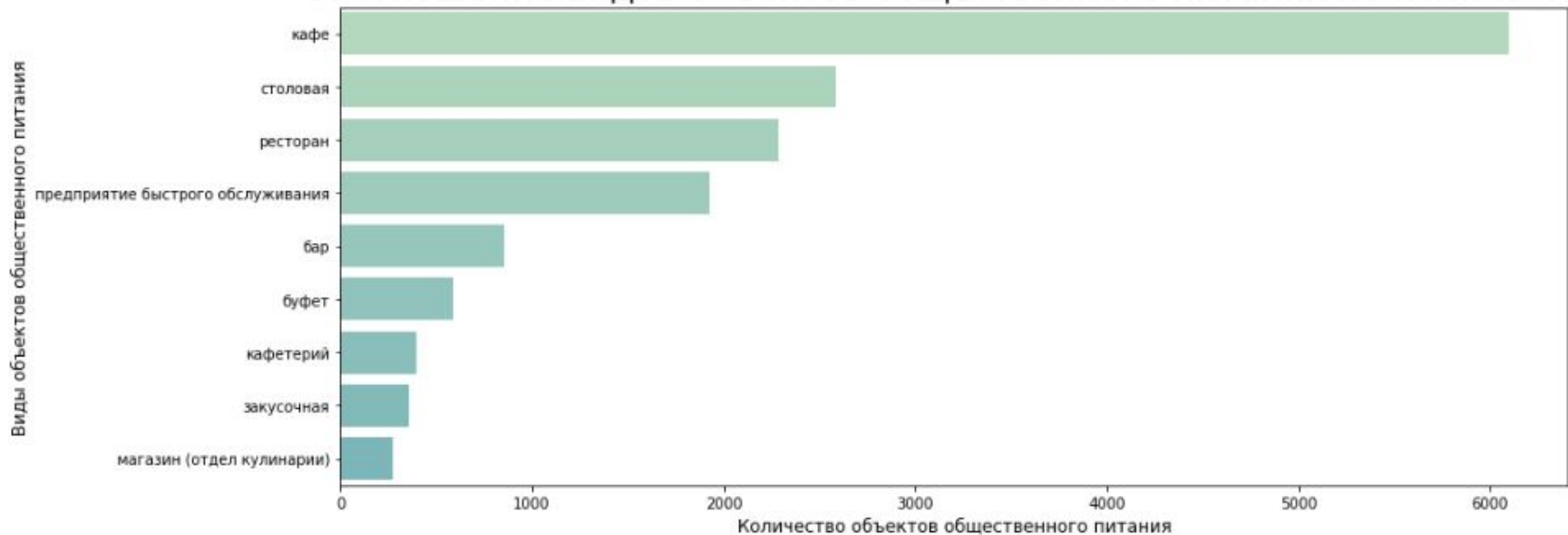
Данные для исследования:

В исследовании мы использовали:

- открытые данные о заведениях общественного питания (предоставленные Яндекс Практикумом)
- данные об Московских адресах из Википедии (<https://ru.wikipedia.org>)
- реестр улиц и районов Москвы МОСГАЗа
- данные для построения карты с ресурса NextGIS

Типы объектов общественного

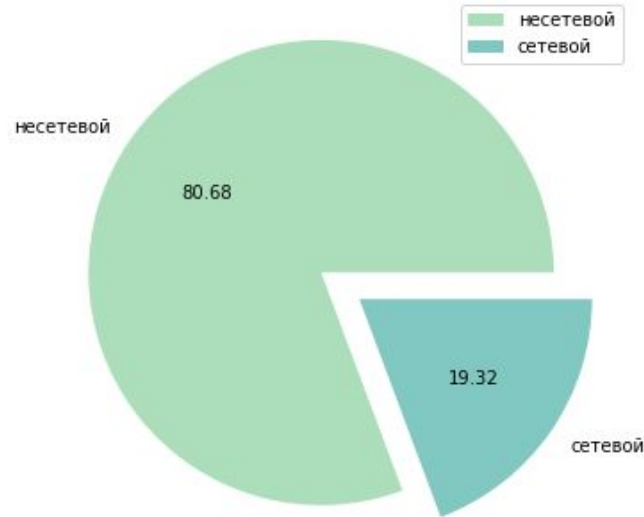
Соотношение видов объектов общественного питания по количеству



Количество кафе сильно превышает количество остальных заведений. Также в Москве много столовых, ресторанов, предприятий быстрого обслуживания. Меньше всего магазинов с отделами кулинарии, закусочных и кафетериев.

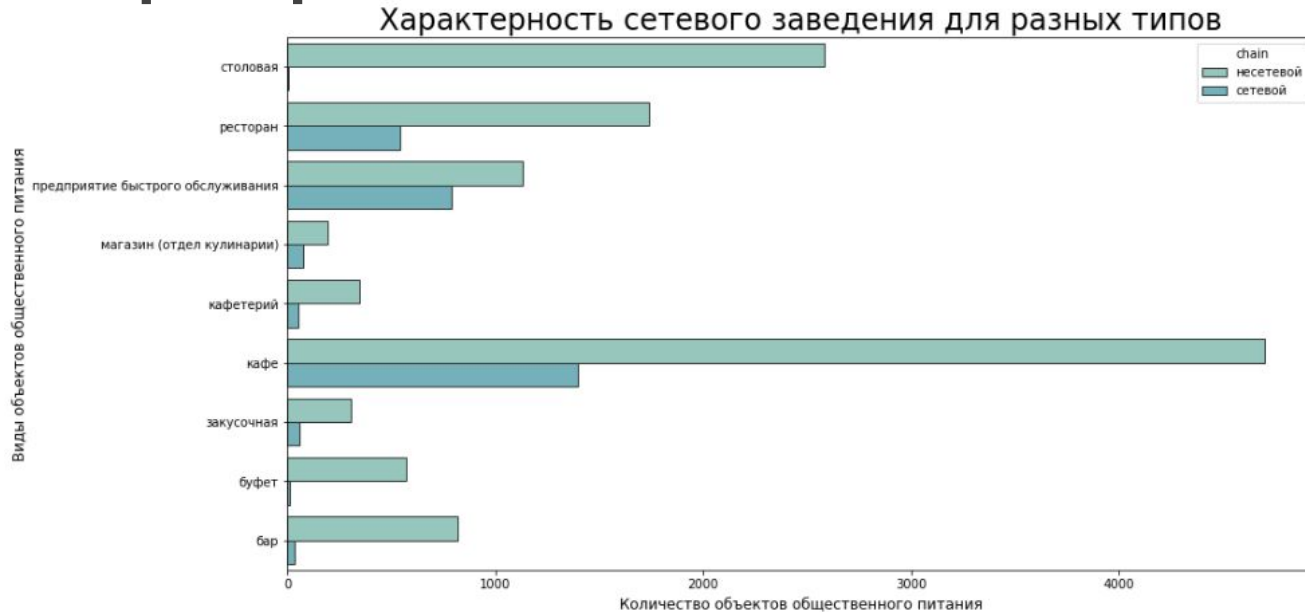
Соотношение сетевых и несетевых заведений по количеству

Соотношение количества сетевых и несетевых заведений



Несетевых заведений значительно больше. Более 80% заведений несетевые, менее 20% заведений сетевые.

Виды объектов общественного питания, для которых характерно сетевое распространение



Наибольшая доля сетевых заведений приходится на предприятия быстрого обслуживания. Меньше всего сетевых заведений среди столовых.

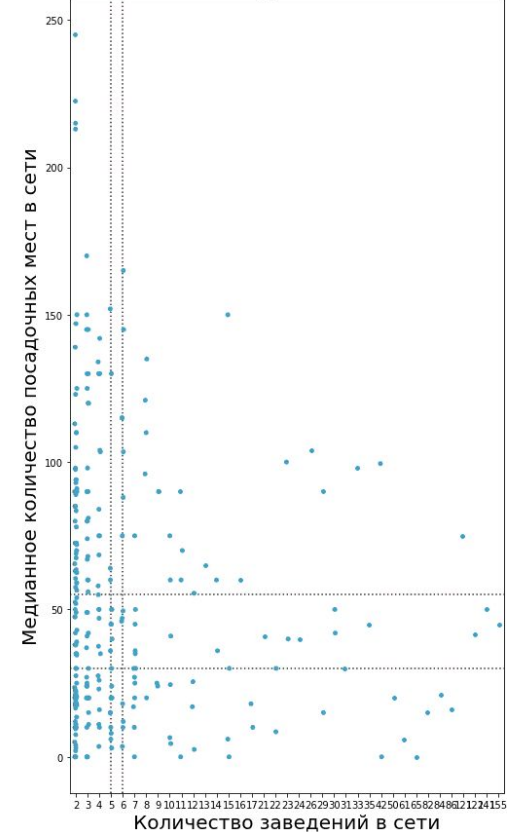
Характерность количества заведений и количества посадочных мест для сетевых заведений

Процент сетей в которых большое количество заведений с маленьким количеством посадочных мест - 20.44 %

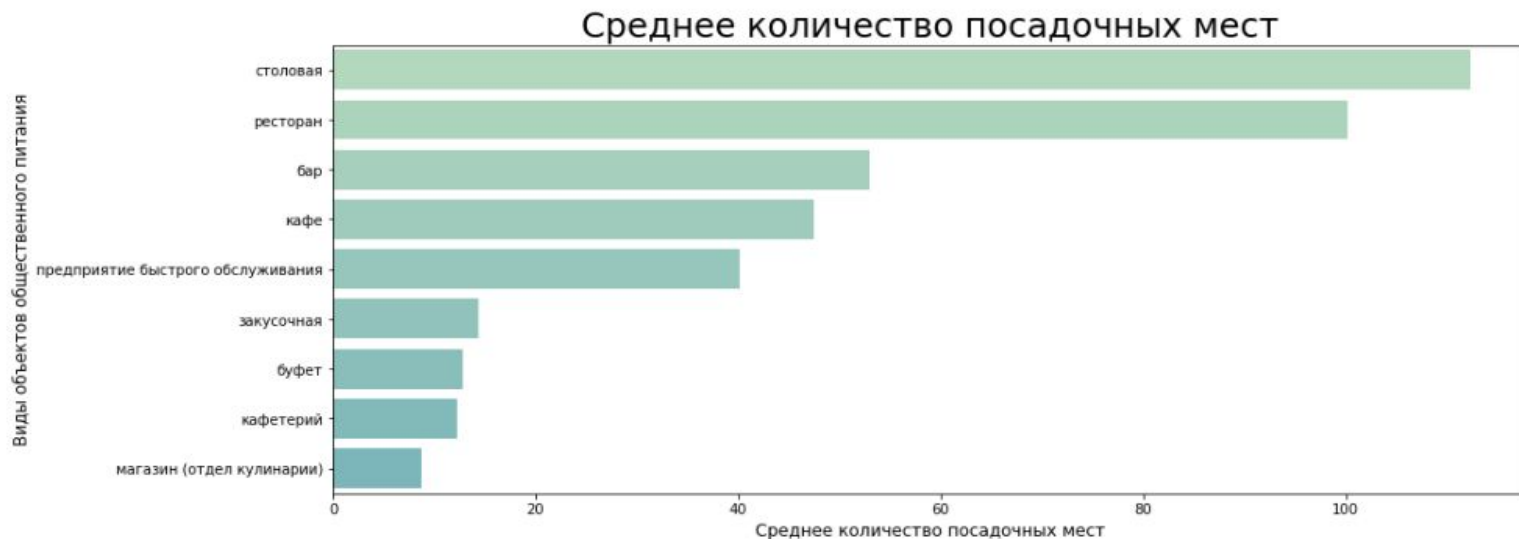
Процент сетей в которых маленькое количество заведений с большим количеством посадочных мест - 23.72 %

Ситуация, когда в сети много заведений с маленьким количеством мест более типична, чем малое количество заведений с большим количеством мест.

Распределение количества посадочных мест по сетевым заведениям



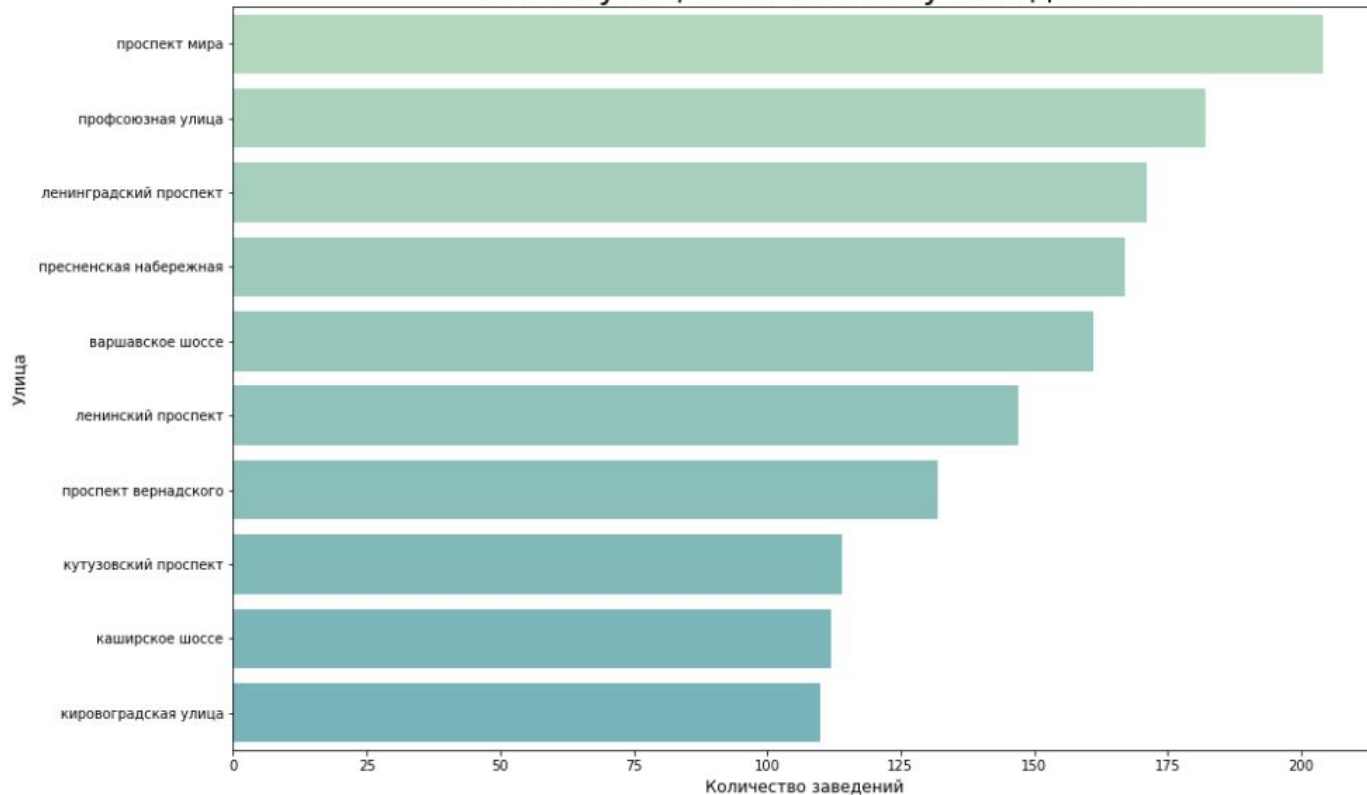
Среднее количество посадочных мест для разных видов объектов общественного питания



В среднем больше всего посадочных мест бывает в столовых, меньше всего в магазинах с отделом кулинарии.

Топ-10 улиц по количеству объектов общественного питания

Топ-10 улиц по количеству заведений



Больше всего заведений общественного питания на проспекте Мира. Также в ТОП вошли: Профсоюзная улица, Ленинградский проспект, Пресненская набережная, Варшавское шоссе, Ленинский проспект, проспект Вернадского, Кутузовский проспект, Каширское шоссе, Кировоградская улица

Топ-10 улиц по количеству объектов общественного питания

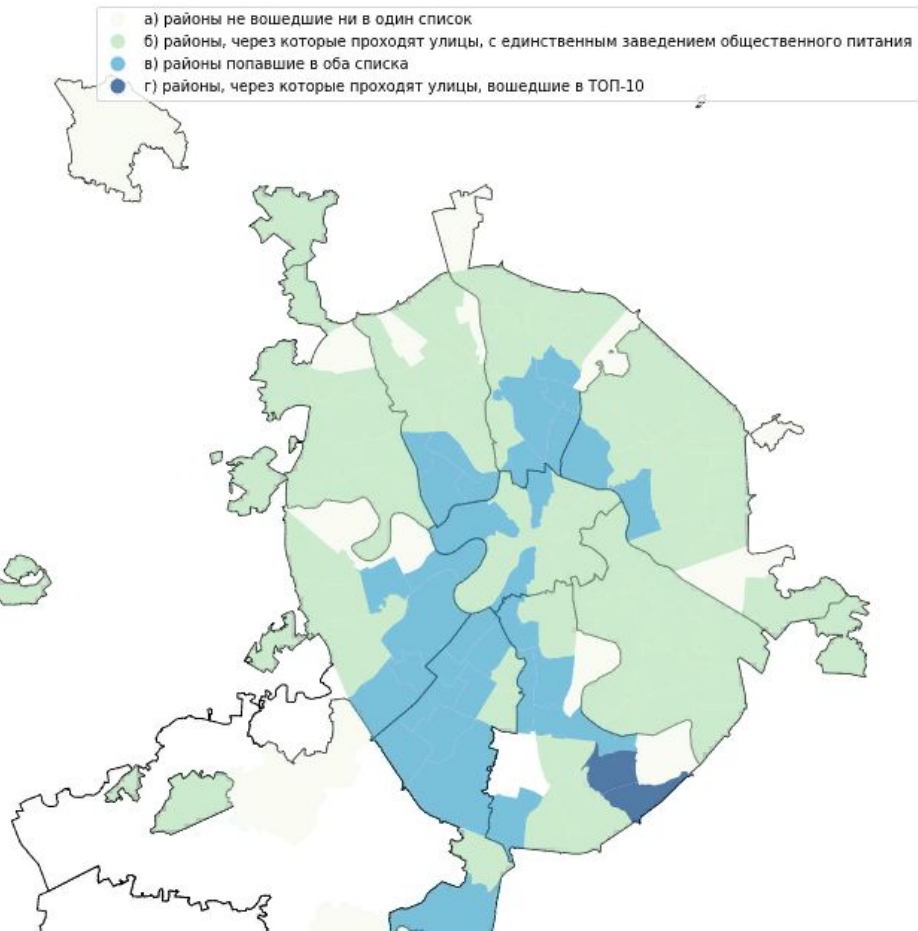
В топ-10 улиц вошли:

- проспект Мира - проходит по территории районов Мещанский, Марьяна Роща, Алексеевский, Останкинский, Свиблово, Ростокино;
- Профсоюзная улица - проходит по территории районов Академический, Коньково, Обручевский, Тёплый Стан, Черёмушки, Ясенево;
- Ленинградский проспект - проходит по территории районов Беговой, Аэропорт, Сокол, Хорошёвский;
- Пресненская набережная - район Пресненский;
- Варшавское шоссе - проходит по территории районов Донской, Нагатинно-Садовники, Нагорный, Чертаново Северное, Чертаново Центральное, Чертаново Южное, Северное Бутово, Южное Бутово;
- Ленинский проспект - проходит по территории районов Якиманка, Донской, Гагаринский, Ломоносовский, Обручевский, Тёплый Стан, Проспект Вернадского, Тропарёво-Никулино;
- проспект Вернадского - проходит по территории районов Гагаринский, Ломоносовский, Раменки, Проспект Вернадского, Тропарёво-Никулино;
- Кутузовский проспект - проходит по территории районов Дорогомилово, Фили-Давыдково;
- Каширское шоссе - проходит по территории районов Москворечье-Сабурово, Орехово-Борисово Северное, Орехово-Борисово Южное, Нагатинно-Садовники;
- Кировоградская улица - проходит по территории районов Чертаново Северное, Чертаново Центральное и Чертаново Южное.

Районы улиц, вошедших в ТОП-10

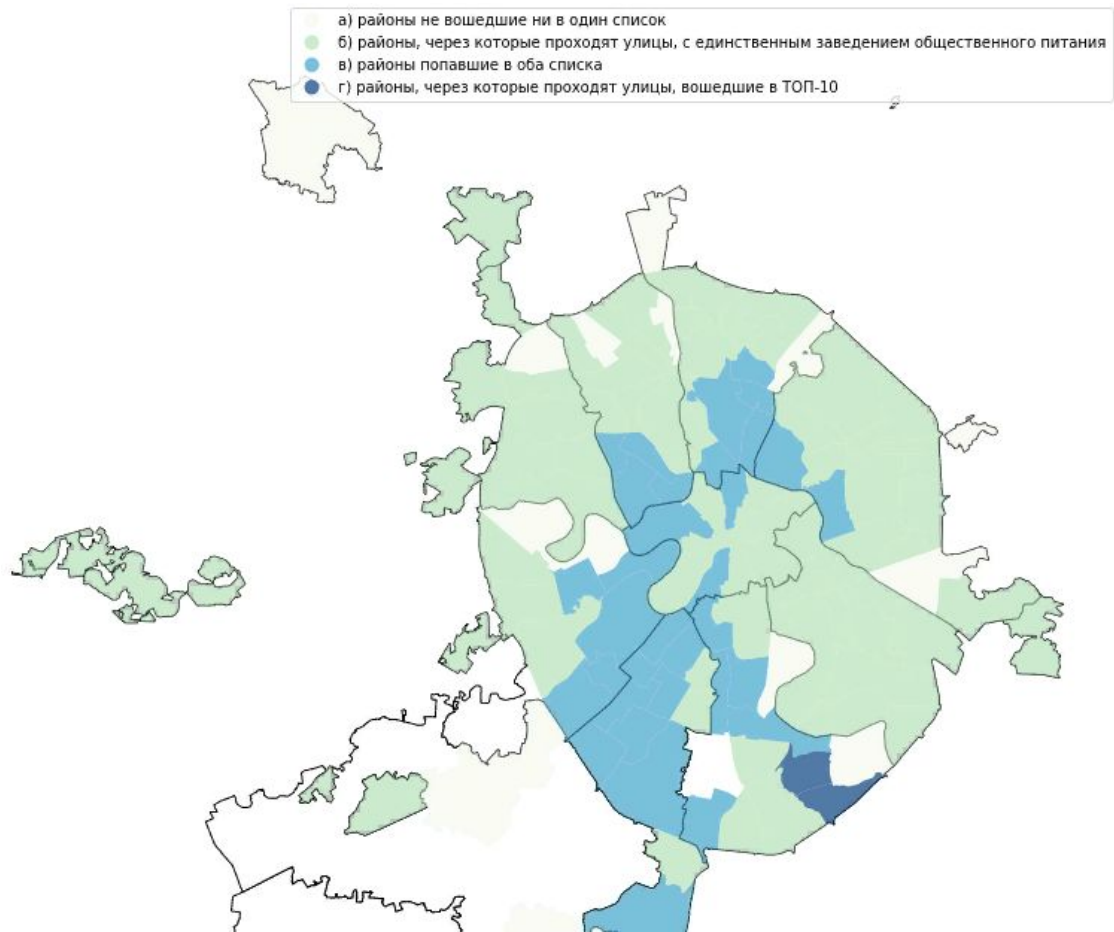
- Академический
- Алексеевский
- Аэропорт
- Беговой
- Гагаринский
- Донской
- Дорогомилово
- Коньково
- Ломоносовский
- Марьяна Роща
- Мещанский
- Москворечье-Сабурово
- Нагатинно-Садовники
- Нагорный
- Обручевский
- Орехово-Борисово Северное
- Орехово-Борисово Южное
- Останкинский

- Пресненский
- Проспект Вернадского
- Раменки
- Ростокино
- Свиблово
- Сокол
- Тропарёво-Никулино
- Тёплый Стан
- Фили-Давыдково
- Хорошёвский
- Чертаново Северное
- Чертаново Центральное
- Чертаново Южное
- Черёмушки
- Южное Бутово
- Якиманка
- Ясенево



Округа улиц, вошедших в ТОП-10

- ЗАО
- ЮЗАО
- ЮАО
- ЦАО
- ВАО
- СВАО
- САО



Улицы с одним заведением общественного питания

В Москве 646 улиц одним объектом общественного питания.

Эти улицы попали в районы:

Таганский район, Район Сокол, Район Хамовники, Басманный район, Тверской район, Пресненский район, Район Арбат, Район Марьино, Мещанский район, Район Замоскворечье, Район Сокольники, Даниловский район, Район Якиманка, Район Соколиная Гора, Район Лефортово, Район Богородское, Красносельский район, Район Южное Бутово, Нижегородский район, Донской район, Район Люблино, Можайский Район, Район Аэропорт, Район Преображенское, Дмитровский район, Алексеевский район, Тимирязевский Район, Лосиноостровский район, Район Внуково, Савеловский район, Район Солнцево, Район Измайлово, Район Кунцево, Район Ясенево, Южнопортовый Район, Район Хорошево-Мневники, Рязанский район, Район Ростокино, Район Митино, Район Южное Тушино, Район Отрадное, Район Выхино-Жулебино, Район Покровское-Стрешнево, Район Щукино, Обручевский район, Бабушкинский район, Район Коньково, Головинский район, Район Дорогомилово, Хорошевский район, Район Печатники, Нагорный район, Район Черемушки, Район Ново-Переделкино, Бутырский район, Район Коптево, Район Косино-Ухтомский, Район Гольяново, Район Зюзино, Район Свиблово, Район Кузьминки, Район Раменки, Район Чертаново Южное, Район Северное Бутово, Район Северное Медведково, Ярославский Район, Район Чертаново Северное, Район Перово, Район Новогиреево, Район Нагатинно-Садовники, Бескудниковский Район, Останкинский район, Район Беговой, Район Бирюлево Восточное, Район Восточное Измайлово, Алтуфьевский район, Войковский Район, Район Фили-Давыдково, Район Теплый Стан, Район Текстильщики, Район Восточный, Район Очаково-Матвеевское, Район Гагаринский, Район Западное Дегунино, Район Северный, Район Котловка, Район Северное Измайлово, Район Чертаново Центральное, Район Куркино, Район Лианозово, Район Марьино, Район Крюково, Район Южное Медведково, Академический район, Район Царицыно, Район Филевский Парк, Район Тропарево-Никулино, Район Строгино, Район Проспект Вернадского, Район Москворечье-Сабурово, Район Метрогородок, Район Матушкино-Савелки, Район Левобережный, Район Ивановское, Район Бирюлево Западное, Район Бибирево, Молжаниновский район, Ломоносовский район, Район Марфино

И в округах:

ЦАО, ВАО, ЗАО, СВАО, ЮВАО, САО, ЮАО, ЮЗАО, СЗАО, Зеленоград

Заключение

Мы провели анализ заведений общественного питания и их расположения. Количество кафе сильно превышает количество остальных заведений. Также в Москве много столовых, ресторанов, предприятий быстрого обслуживания. Меньше всего магазинов с отделами кулинарии, закусочных и кафетериев. Несетевых заведений значительно больше. Более 80% заведений несетевые, менее 20% заведений сетевые. Наибольшая доля сетевых заведений приходится на предприятия быстрого обслуживания. Меньше всего сетевых заведений среди столовых. Ситуация, когда в сети много заведений с маленьким количеством мест более типична, чем малое количество заведений с большим количеством мест. В среднем больше всего посадочных мест бывает в столовых, меньше всего в магазинах с отделом кулинарии. В топ-10 улиц вошли:

- проспект Мира - проходит по территории районов Мещанский, Марьино, Алексеевский, Останкинский, Свиблово, Ростокино;
- Профсоюзная улица - проходит по территории районов Академический, Коньково, Обручевский, Тёплый Стан, Черёмушки, Ясенево;
- Ленинградский проспект - проходит по территории районов Беговой, Аэропорт, Сокол, Хорошёвский;
- Пресненская набережная - район Пресненский;
- Варшавское шоссе - проходит по территории районов Донской, Нагатино-Садовники, Нагорный, Чертаново Северное, Чертаново Центральное, Чертаново Южное, Северное Бутово, Южное Бутово;
- Ленинский проспект - проходит по территории районов Якиманка, Донской, Гагаринский, Ломоносовский, Обручевский, Тёплый Стан, Проспект Вернадского, Тропарёво-Никулино;
- проспект Вернадского - проходит по территории районов Гагаринский, Ломоносовский, Раменки, Проспект Вернадского, Тропарёво-Никулино;
- Кутузовский проспект - проходит по территории районов Дорогомилово, Фили-Давыдково;
- Каширское шоссе - проходит по территории районов Москворечье-Сабурово, Орехово-Борисово Северное, Орехово-Борисово Южное, Нагатино-Садовники;
- Кировоградская улица - проходит по территории районов Чертаново Северное, Чертаново Центральное и Чертаново Южное.

Округа Москвы, на которых находятся улицы, вошедшие в ТОП-10:

- ЗАО
- ЮЗАО
- ЮАО
- ЦАО
- ВАО
- СВАО
- САО

Количество улиц в Москве, на которых расположено всего одно заведение общественного питания - 646. Мы так же подготовили список районов, через которые проходят эти улицы, и список округов.