

令和 4 年度百粍徒歩 マップ

2023 年 3 月 9 日・3 月 10 日

年 組 番

班

目次

1. 令和4年度百軒徒歩概要
2. タイムテーブル
3. メンバー一覧
4. ルール
5. マップ凡例
6. ルートマップ
7. 帰宅連絡について
8. 緊急時の対応
9. 連絡先一覧

令和 4 年度百舛徒歩概要

集合：国営飛鳥歴史公園高松塚周辺地区芝生広場（近鉄飛鳥から東へ約 800m）

2023/03/09 13:00

解散：国営平城宮跡歴史公園

2023/03/10 13:00（予定）

四種の神器：腕時計、マップ、懐中電灯、雨合羽（上下別）

服装：動きやすい服、動きやすいズボン、履きなれた運動靴

持ち物：食料（夕食と朝食）、水分（最低 1L）、軽食、防寒具、帽子、筆記用

具、替えのマスク、ティッシュ、ハンカチ、リュックサック、財布（往復の交通費含む）、レジャーシート、ビニール袋

※途中で食料などの購入不可

あると便利なもの：カイロ、手袋、お湯、ザックカバー、日焼け止め、替えの靴下、ちくわ

タイムテーブル

Ward	Section	SP/RP/BRP/GP	名称	区分	トイレ	最寄り駅	レスト時間 (min)	歩行形態	行進速度 (km/h)	距離 (km)	累計距離 (km)	歩行時間 (min)	
1 ward	1 section		高松塚古墳	SP	○	近鉄 飛鳥駅	10	班別行進	4.0	2.7	0	41	
		甘樫丘		○	近鉄 飛鳥駅	2.7							
	2 section		権原神宮前駅		○	近鉄 権原神宮前駅	20		4.0	2.3	5.0	35	
		香久山公園		○	近鉄 権原神宮前駅	7.7							
	3 section		桜井南部第一公園		×	JR西日本/近鉄 桜井駅	10		4.0	2.7	7.7	41	
	4 section		金屋河川敷公園		○	JR西日本/近鉄 桜井駅	10	班別行進	4.0	3.5	11.2	53	
	5 section		大神神社	BRP	○	JR西日本 三輪駅	65		4.0	1.3	12.5	20	
	6 section		松原神社		○	JR西日本 三輪駅	10		3.7	1.5	14.0	25	
	7 section		山田T.O.		○	JR西日本 三輪駅	10		3.7	3.1	17.1	51	
	8 section		中山観音寺		○	JR西日本 柳本駅	10		3.7	1.4	18.5	23	
2 ward	9 section		夜都伎神社		×	JR西日本 長柄駅	10	ブロック行進	3.7	2.3	20.8	38	
	10 section		石上神宮外苑公園・天理大学	BRP	○	JR西日本/近鉄 天理駅	90		3.7	2.8	23.6	46	
	11 section		天理霊園		×	JR西日本/近鉄 天理駅	10		3.5	2.5	26.1	43	
	12 section		白川ダム		○	JR西日本 柳本駅	10		3.5	2.0	28.1	35	
	13 section		エバーライフ		×	JR西日本 柳本駅	10		3.5	2.7	30.8	47	
3 ward	14 section		古市公園		○	JR西日本 帯解駅	10	班別行進	3.2	3.5	34.3	66	
	15 section		護国神社	BRP	○	JR西日本 京終駅	60		3.2	2.0	36.3	38	
	16 section		東山緑地		○	JR西日本 京終駅	10		3.2	2.5	38.8	47	
	17 section		奈良公園	BRP	○	JR西日本/近鉄 奈良駅	60		3.2	2.7	41.5	51	
	18 section		湊ノ池運動公園		○	JR西日本/近鉄 奈良駅	10		3.5	2.9	44.5	50	
5 ward	19 section		どんぐり公園		×	近鉄 奈良駅/近鉄奈良駅	10	班別行進	3.5	3.2	47.6	55	
	20 section		平城宮跡歴史公園	GP	○	近鉄 新大宮駅	10		3.5	2.8	49.4	48	
			平城宮跡歴史公園	GP	○	近鉄 大和大西寺駅					50.4		

Ward	Section	SP/RP/BRP/GP	名称	区分	トイレ	最寄り駅	レスト時間 (min)	歩行形態	行進速度 (km/h)	距離 (km)	累計距離 (km)	歩行時間 (min)
1 ward	1 section		高松塚古墳	SP	○	近鉄 飛鳥駅	10	班別行進	4.0	2.7	0	41
	2 section		甘樫丘		○	権原神宮前駅			4.0	2.3	2.7	35
	3 section		香久山公園		○	近鉄 近鉄 京都御陵前駅	20		4.0	2.7	5.0	41
	4 section		坂井南部第一公園		×	JR西日本/近鉄 桜井駅	10		4.0	3.5	7.7	53
	5 section		金屋河川敷公園		○	JR西日本/近鉄 桜井駅	10		4.0	1.3	11.2	53
2 ward	6 section		大神神社	BRP	○	JR西日本 三輪駅	65	ブロック行進	3.7	1.5	12.5	20
	7 section		松原神社		○	JR西日本 三輪駅	10		3.7	3.1	14.0	25
	8 section		山田T.O.		○	JR西日本 柳本駅	10		3.7	1.4	17.1	31
	9 section		中山観音寺		○	JR西日本 柳本駅	10		3.7	2.3	18.5	38
	10 section		夜都伎神社		×	JR西日本 長橋駅	10		3.7	2.8	20.8	46
3 ward	11 section		石上神宮外苑公園・天理大学	BRP	○	JR西日本/近鉄 天理駅	90	ブロック行進	3.5	2.5	23.6	43
	12 section		天理霊園		×	JR西日本/近鉄 天理駅	10		3.5	2.0	26.1	43
	13 section		白川ダム		○	JR西日本 柳本駅	10		3.5	2.7	28.1	47
	14 section		エバーライフ		×	JR西日本 柳本駅	10		3.2	3.5	30.8	66
	15 section		古市公園		○	JR西日本 柳本駅	10		3.2	2.0	34.3	38
4 ward	16 section		護国神社	BRP	○	JR西日本 京終駅	60	班別行進	3.2	2.5	36.3	47
	17 section		東山緑地		○	JR西日本 京終駅	10		3.2	2.7	38.8	51
5 ward	18 section		奈良公園	BRP	○	JR西日本/近鉄 奈良駅/近鉄奈良駅	60	班別行進	3.5	2.9	41.5	50
	19 section		湊ノ池運動公園		○	JR西日本/近鉄 奈良駅/近鉄奈良駅	10		3.5	3.2	44.4	55
	20 section		どんぐり公園		×	近鉄 新大宮駅	10		3.5	2.8	47.6	48
			平城宮跡歴史公園	GP	○	近鉄 大和西大寺駅				50.4		48

[illegible]

22班	23班	24班	25班	26班	27班	28班	M2陳	29班	30班	31班	32班	33班	34班	35班	36班	37班	38班	39班	40班	41班	A陳
14:23	14:24	14:25	14:26	14:27	14:28	14:29	14:30	14:31	14:32	14:33	14:34	14:35	14:36	14:37	14:38	14:39	14:40	14:41	14:42	14:43	14:45
15:04	15:05	15:06	15:07	15:08	15:09	15:10	15:11	15:12	15:13	15:14	15:15	15:16	15:17	15:18	15:19	15:20	15:21	15:22	15:23	15:24	15:26
15:14	15:15	15:16	15:17	15:18	15:19	15:20	15:21	15:22	15:23	15:24	15:25	15:26	15:27	15:28	15:29	15:30	15:31	15:32	15:33	15:34	15:36
15:49	15:50	15:51	15:52	15:53	15:54	15:55	15:56	15:57	15:58	15:59	16:00	16:01	16:02	16:03	16:04	16:05	16:06	16:07	16:08	16:09	16:11
16:09	16:10	16:11	16:12	16:13	16:14	16:15	16:16	16:17	16:18	16:19	16:20	16:21	16:22	16:23	16:24	16:25	16:26	16:27	16:28	16:29	16:31
16:50	16:51	16:52	16:53	16:54	16:55	16:56	16:57	16:58	16:59	17:00	17:01	17:02	17:03	17:04	17:05	17:06	17:07	17:08	17:09	17:10	17:12
17:00	17:01	17:02	17:03	17:04	17:05	17:06	17:07	17:08	17:09	17:10	17:11	17:12	17:13	17:14	17:15	17:16	17:17	17:18	17:19	17:20	17:22
17:53	17:54	17:55	17:56	17:57	17:58	17:59	18:00	18:01	18:02	18:03	18:04	18:05	18:06	18:07	18:08	18:09	18:10	18:11	18:12	18:13	18:15
18:03	18:04	18:05	18:06	18:07	18:08	18:09	18:10	18:11	18:12	18:13	18:14	18:15	18:16	18:17	18:18	18:19	18:20	18:21	18:22	18:23	18:25
18:23	18:24	18:25	18:26	18:27	18:28	18:29	18:30	18:31	18:32	18:33	18:34	18:35	18:36	18:37	18:38	18:39	18:40	18:41	18:42	18:43	18:45
																20:01					
																20:26					
																20:36					
																21:27					
																21:37					
																22:00					
																22:10					
																22:48					

百軒徒歩のルール

- ・ 時間厳守、火気厳禁
- ・ 途中での物品購入 及び 差し入れの禁止
- ・ ごみは持ち帰る。
- ・ 娯楽道具、勉強道具、携帯電話等電子機器の使用禁止
- ・ 歩行以外の移動手段の使用禁止
- ・ RP 以外のトイレの使用禁止
- ・ 決められた時間、コースを守る。
- ・ 本マップ以外の地図の使用禁止
- ・ 夜間住宅街では静かにする。


レストポイントでのルール

- ・ 遊具、ベンチは使わない。
- ・ 出発2分前にはすぐに動けるように準備しておく。
- ・ 一般の利用者に迷惑のかからないようにする。

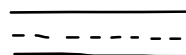
新型コロナウイルス感染症対策のためのルール

- ・ 大声での会話は行わない。
- ・ 身体接触を避ける。
- ・ 道具や服の貸し借りを行わない。
- ・ 寝転がるときは頭の位置が近くにならないようにする。
- ・ 市街地では原則マスクを着用する。
- ・ 食事の前にはアルコール消毒をして、また向かい合わずに黙食を徹底する。
- ・ 個包装でない食べ物を交換しない。
- ・ トイレ使用後は手洗いとアルコール消毒をする。

マップ凡例



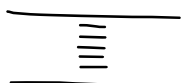
舗装された道



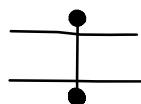
多車線道路



未舗装の道




横断歩道



門・ゲート



川



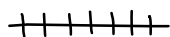
橋



階段



JR



私鉄



神社



寺



竹林



田



畑



駐車場/駐輪場



市境

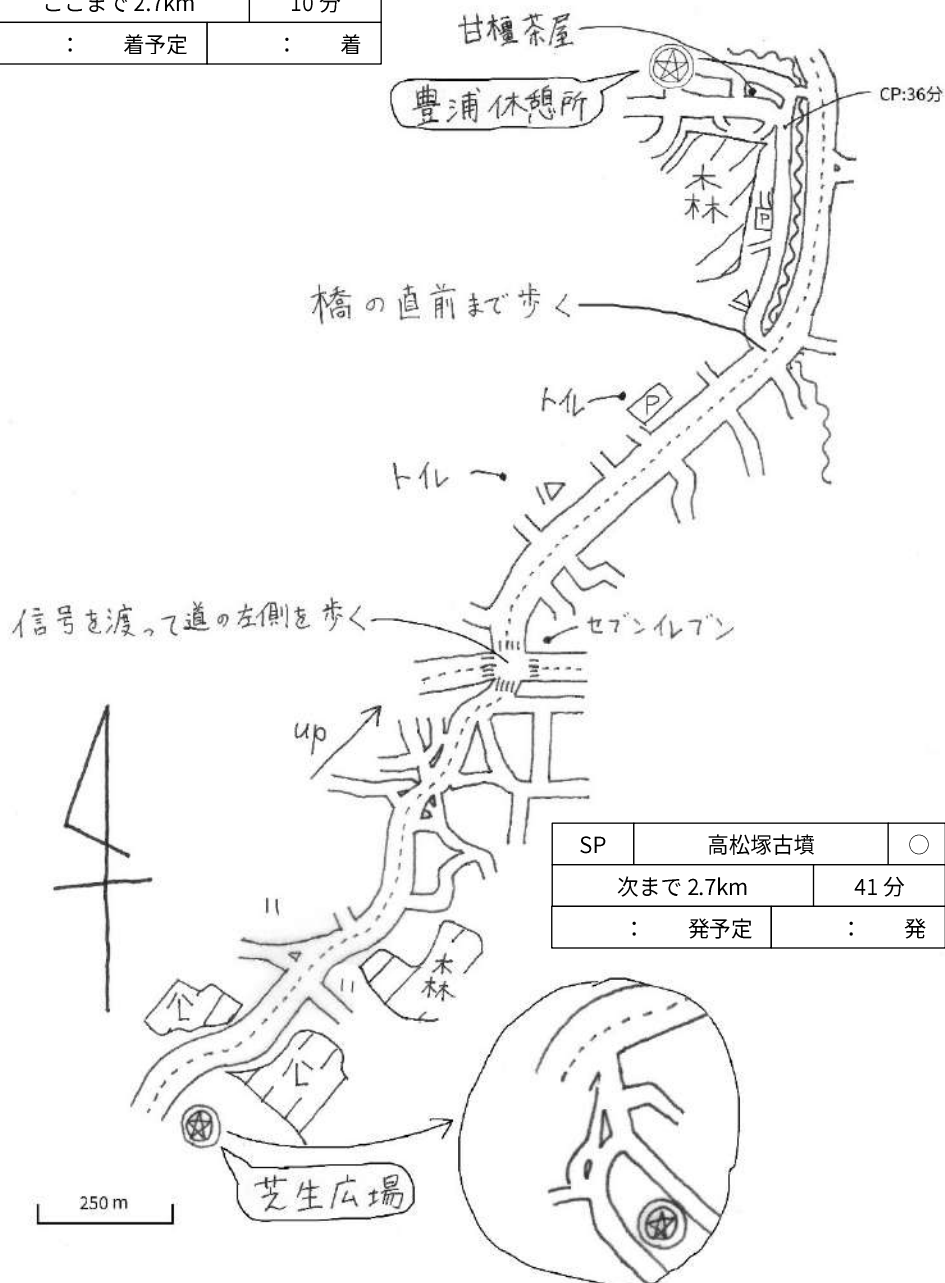


進行方向

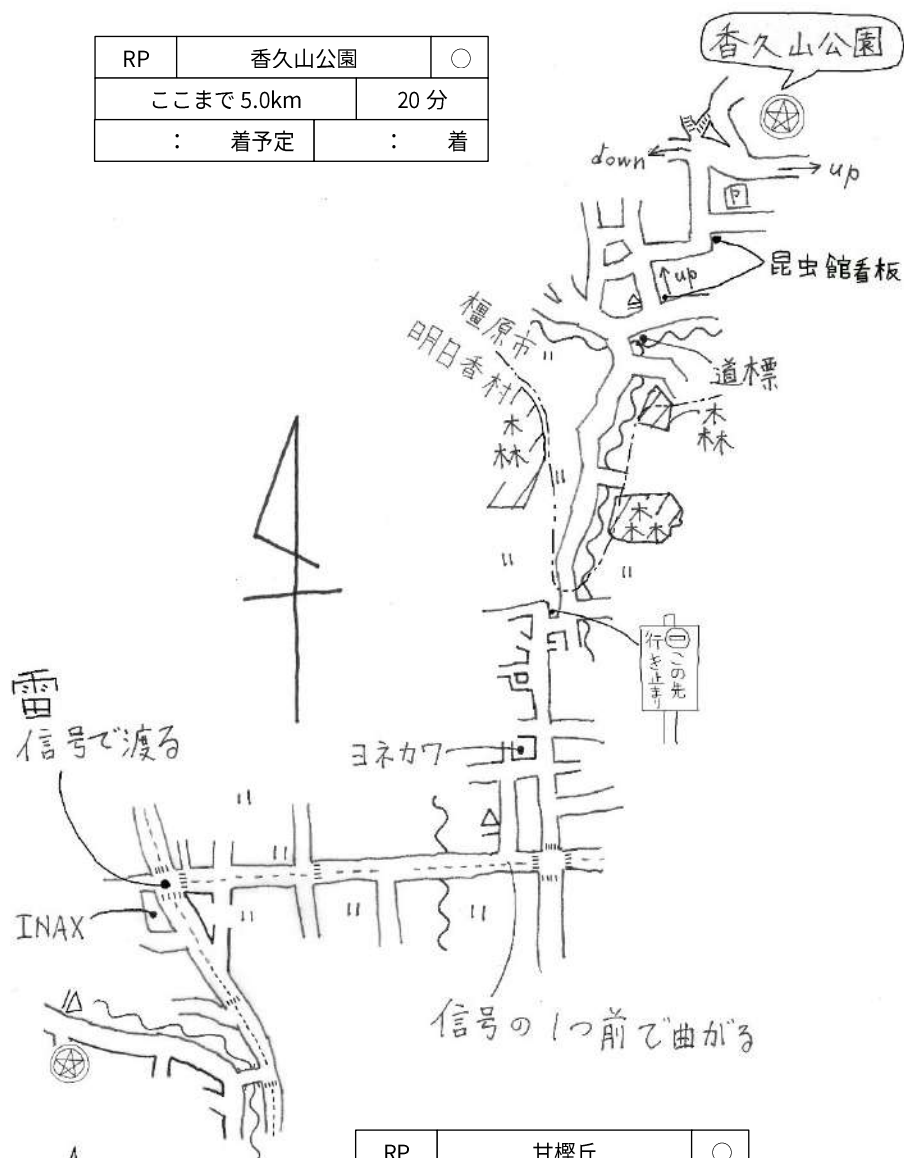


SP/RP/GP

RP	甘樫丘	○
ここまで 2.7km		10 分
:	着予定	: 着



RP	香久山公園	○
ここまで 5.0km		20 分
:	着予定	: 着



豊浦休憩所

170 m

RP	甘樫丘	○
次まで 2.3km		35 分
:	発予定	: 発

桜井南部第一公園



マンションセレスポ

RP	桜井南部第一公園	×
ここまで 7.7km		10 分
:	着予定	: 着

消防団

理研計器

くれん

消防団

長谷川
製作所

消防団

桜井市
橿原市

香久山公園

RP	香久山公園	○
次まで 2.7km		41 分
:	発予定	: 発

210 m

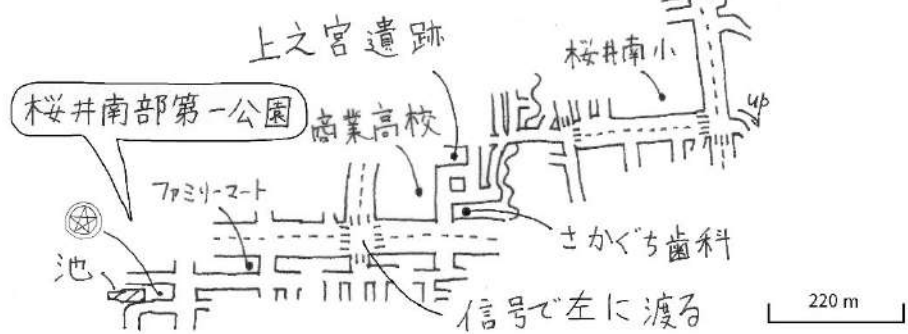
金屋河川敷公園



RP	金屋河川敷公園	○
ここまで 11.2km	10分	
: 着予定	: 着	



RP	桜井南部第一公園	×
次まで 3.5km	53分	
: 発予定	: 発	

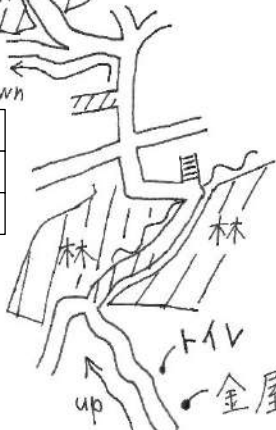


大神神社

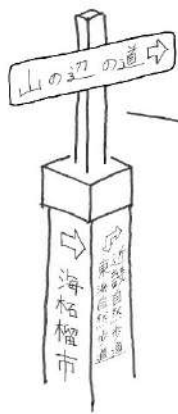


down

BRP	大神神社	○	
ここまで 12.5km		65 分	
：	着予定	：	着



up



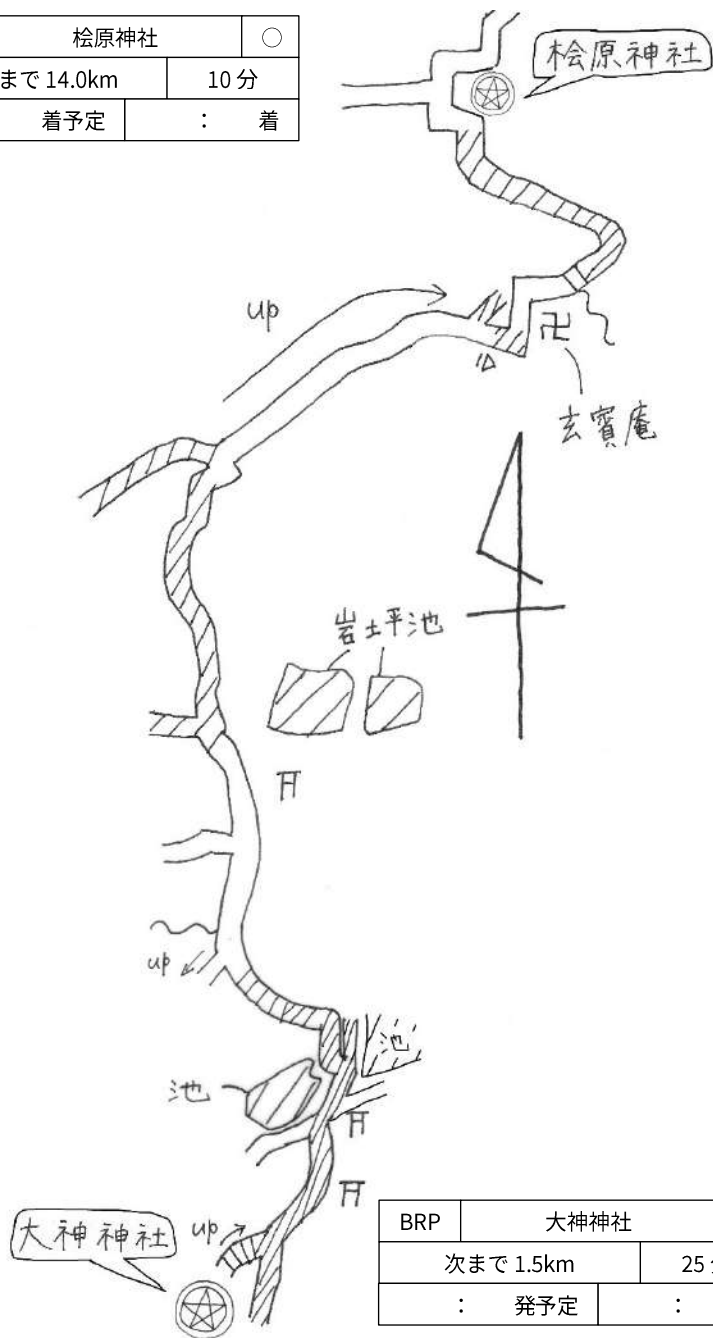
金屋河川敷公園

RP	金屋河川敷公園	○
次まで 1.3km		20 分
:	発予定	: 発

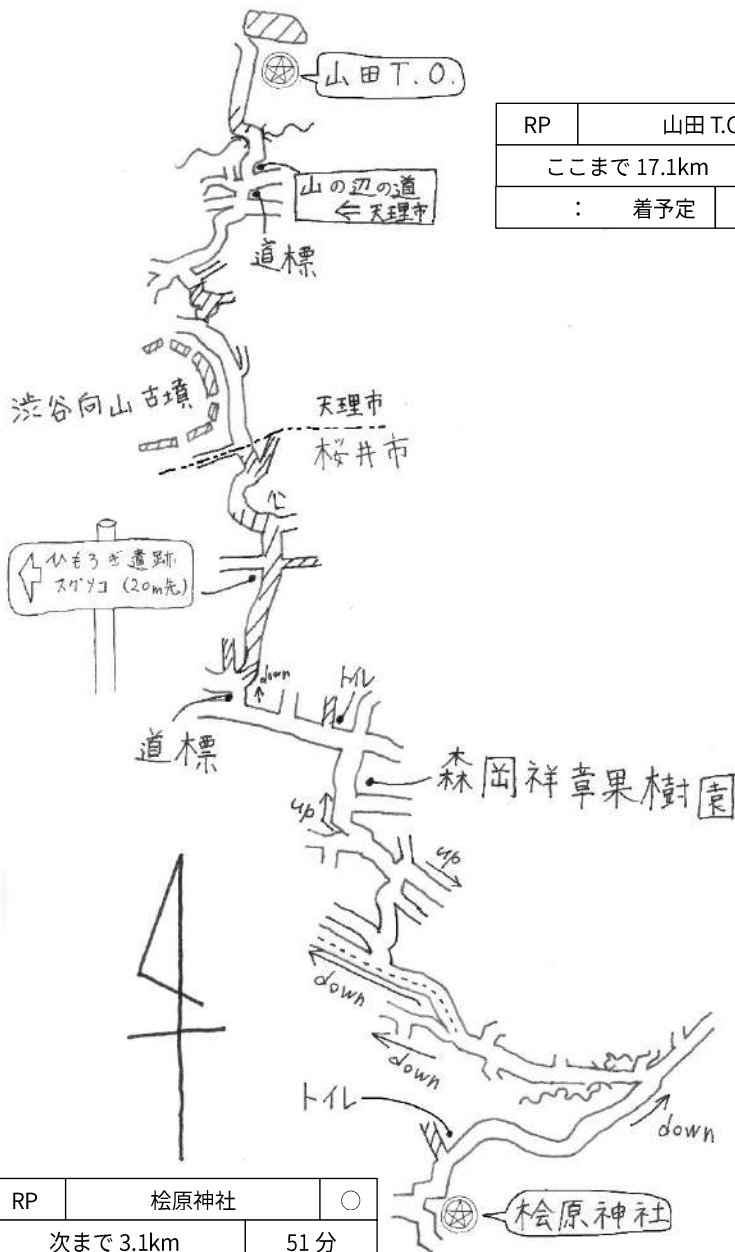
トイレ



RP	松原神社	○
ここまで 14.0km		10分
:	着予定	: 着

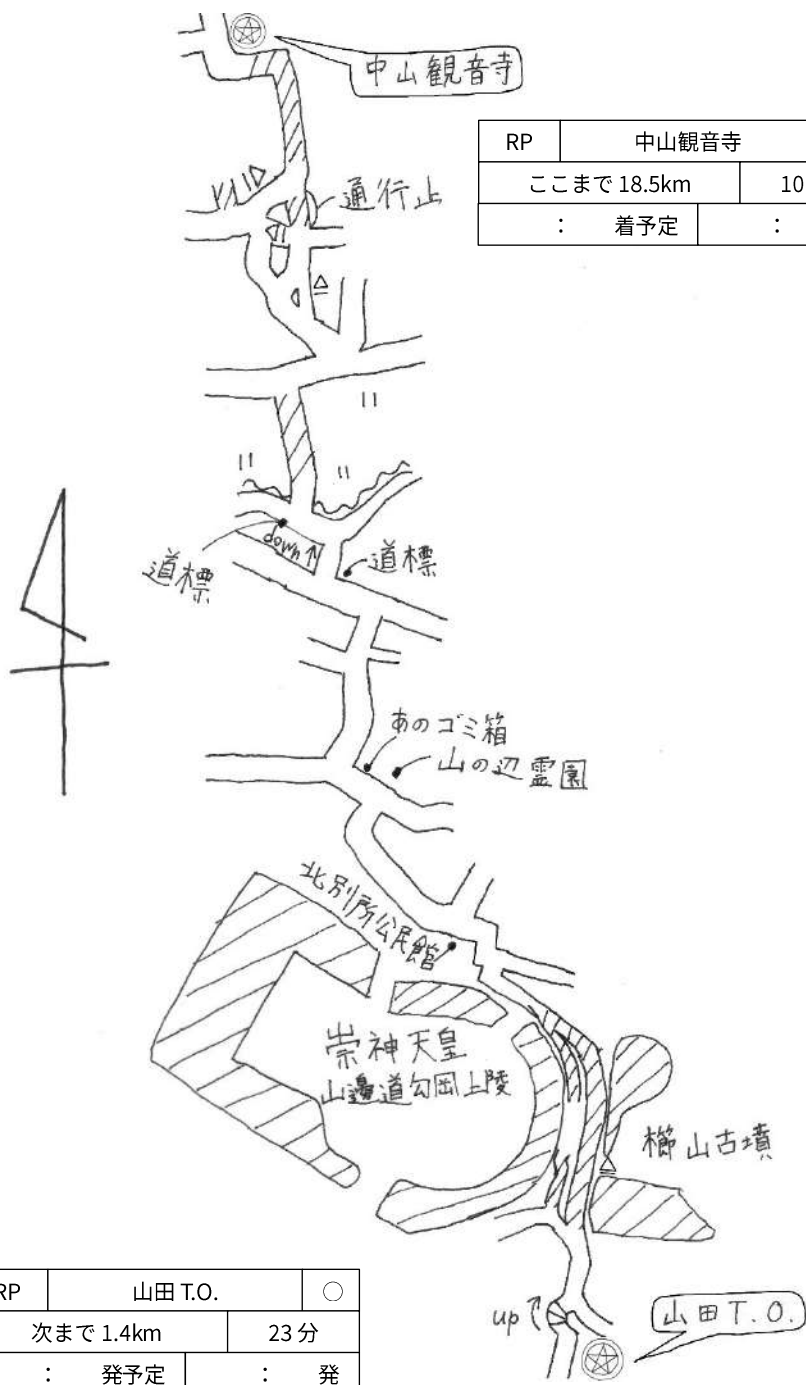


BRP	大神神社	○
次まで 1.5km		25分
:	発予定	: 発



RP	山田 T.O.	○	
ここまで 17.1km		10 分	
:	着予定	:	着

RP	会原神社	○	
次まで 3.1km		51 分	
:	発予定	:	発



“T.O.” について

T.O.とは Toilet Only の略でありレストするスペースは無いが、トイレはある RP のことである。令和 4 年度百軒徒歩では山田 T.O.を利用する。山田 T.O.は北緯 34 度 33 分 19.8 秒 東経 135 度 51 分 3.8 秒にあるさわやかトイレのことであり、山田 T.O.という名前は過去の先輩がつけたらしい。本年度の 12 月全コース下見ではトイレは工事中だったため、トイレが使えない山田 T.O.= 何もない場所だった。3 月 9 日は使えるので安心してほしい。

ここで T.O.たちを紹介しよう。

① 山田 T.O. (北緯 34 度 33 分 19.8 秒 東経 135 度 51 分 3.8 秒)

みんな知っている山田 T.O. 本名さわやかトイレ。有志の中では人気の RP で、直後の階段を上った場所で市街地を一望できる。実は Google マップにも載っているので家に帰ったら調べてみてほしい。

② 疎水 T.O. (北緯 34 度 59 分 49.1 秒 東経 135 度 48 分 32.1 秒)

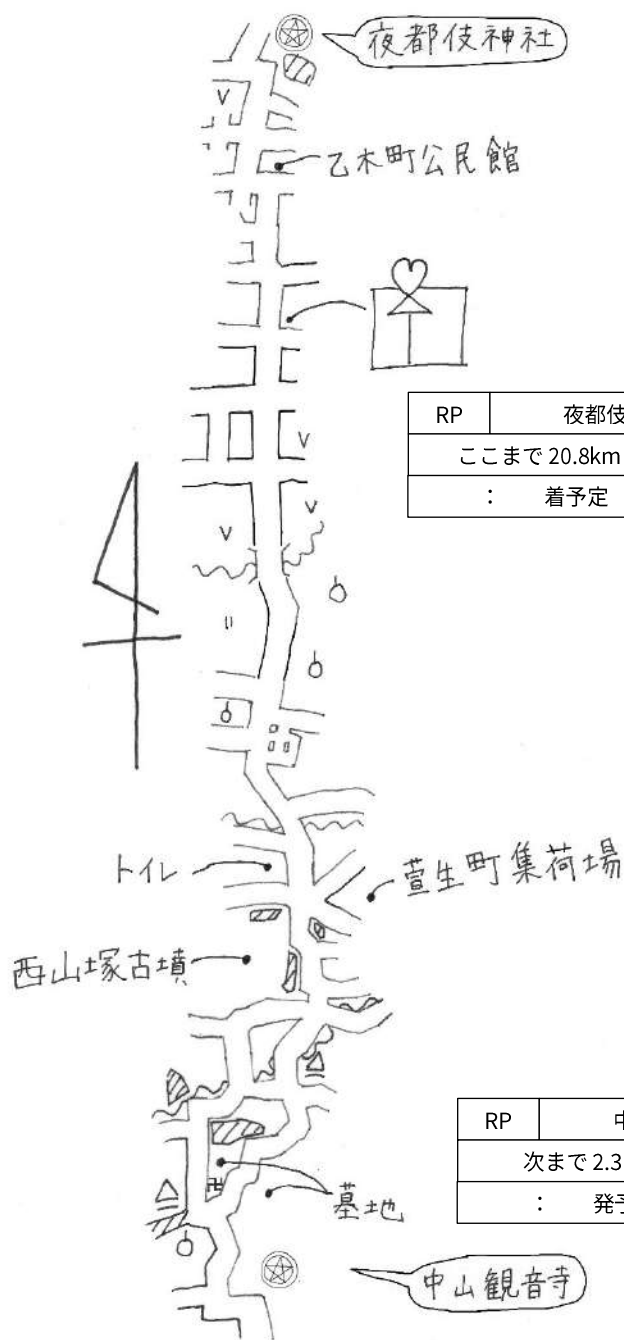
第 32 回百軒徒歩 (2004 年度) などの滋賀コースのときに利用された RP。すぐ前には山科疎水が流れ、秋には紅葉が楽しめる。なかなかきれいなところである。しかしトイレトペーパーがない。

③ 木津川 T.O. (北緯 34 度 51 分 23.7 秒 東経 135 度 45 分 18.9 秒)

同じく滋賀コースで利用された RP。山田 T.O.や疎水 T.O.ではレストするためのスペースがあったが、木津川 T.O.ではそんなものは存在しない。トイレのドアを開ければハエと悪臭。史上最悪の RP である。しかも第 32 回百軒徒歩では夜間区であった。可能な限り利用しないことをおすすめする。

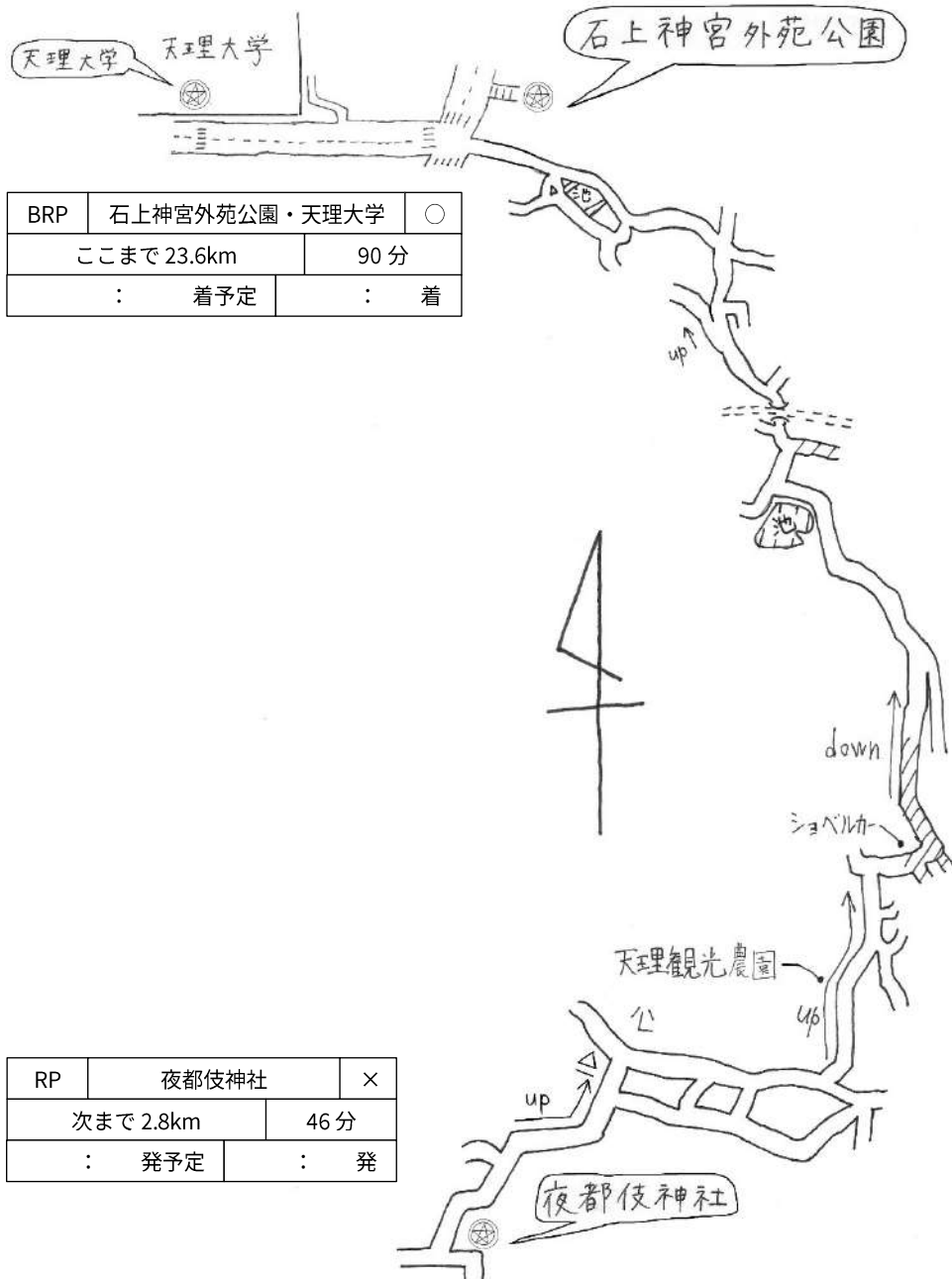
④ 上狛 T.O. (北緯 34 度 45 分 11.0 秒 東経 135 度 49 分 05.0 秒)

第 33 回百軒徒歩 (2005 年度) で利用された RP。実際には公園であり、レストするスペースが確保できるため Toilet Only ではない。したがって、令和 4 年度百軒徒歩有志首脳部は上狛 T.O.を T.O.とは認めない。



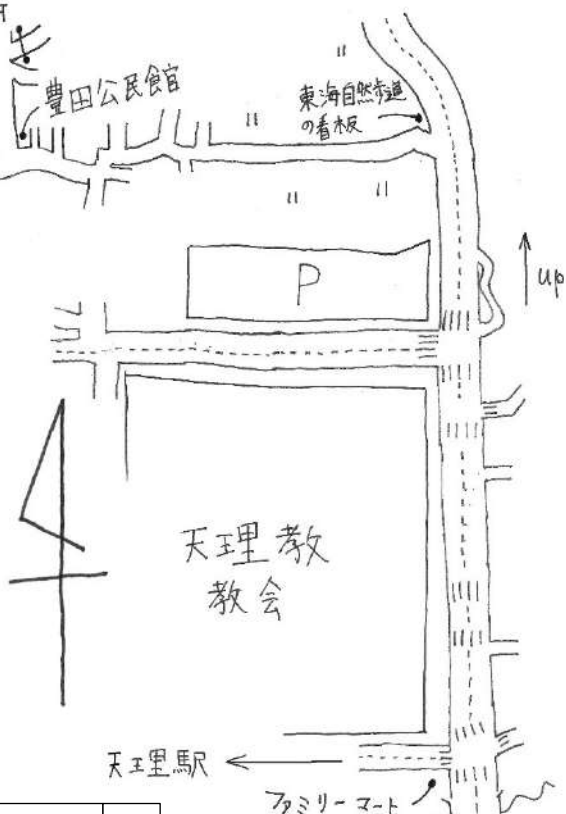
RP	夜都伎神社	×
ここまで 20.8km		10 分
: 着予定		: 着

RP	中山観音寺	○
次まで 2.3km		38 分
: 発予定		: 発





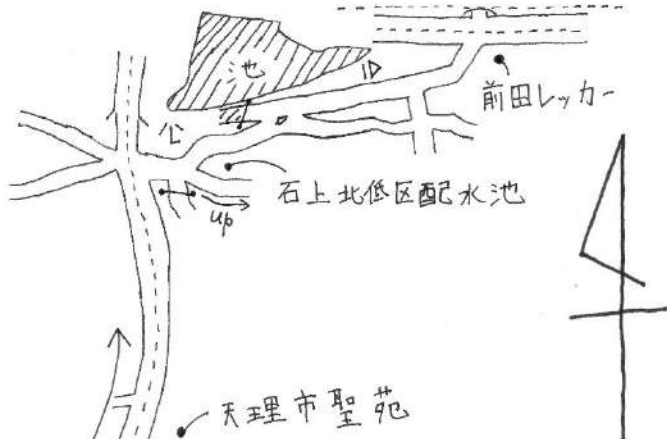
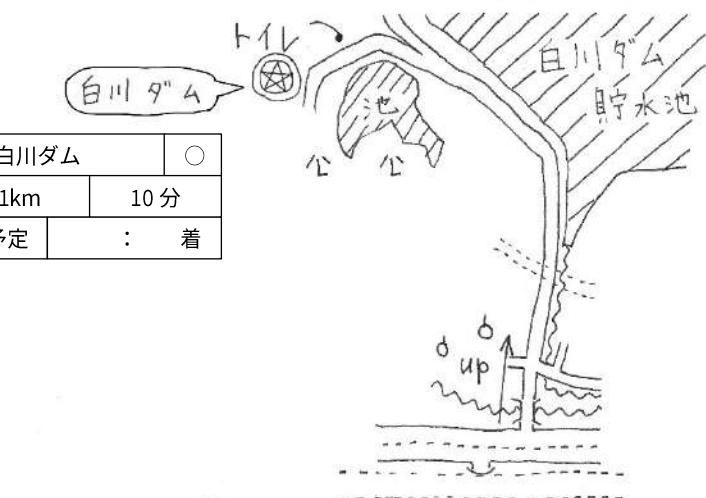
RP	天理霊園	×	
ここまで 26.1km		10 分	
：	着予定	：	着



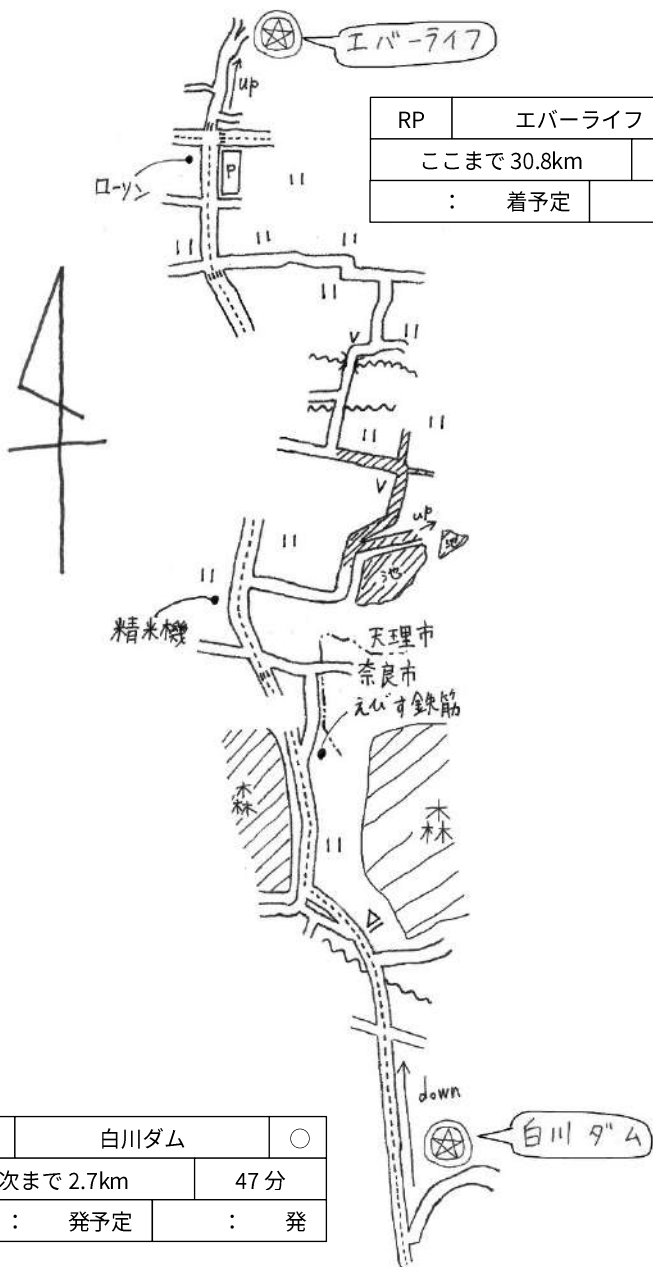
BRP	石上神宮外苑公園・天理大学		○
次まで 2.5km		43 分	
:	発予定	:	発

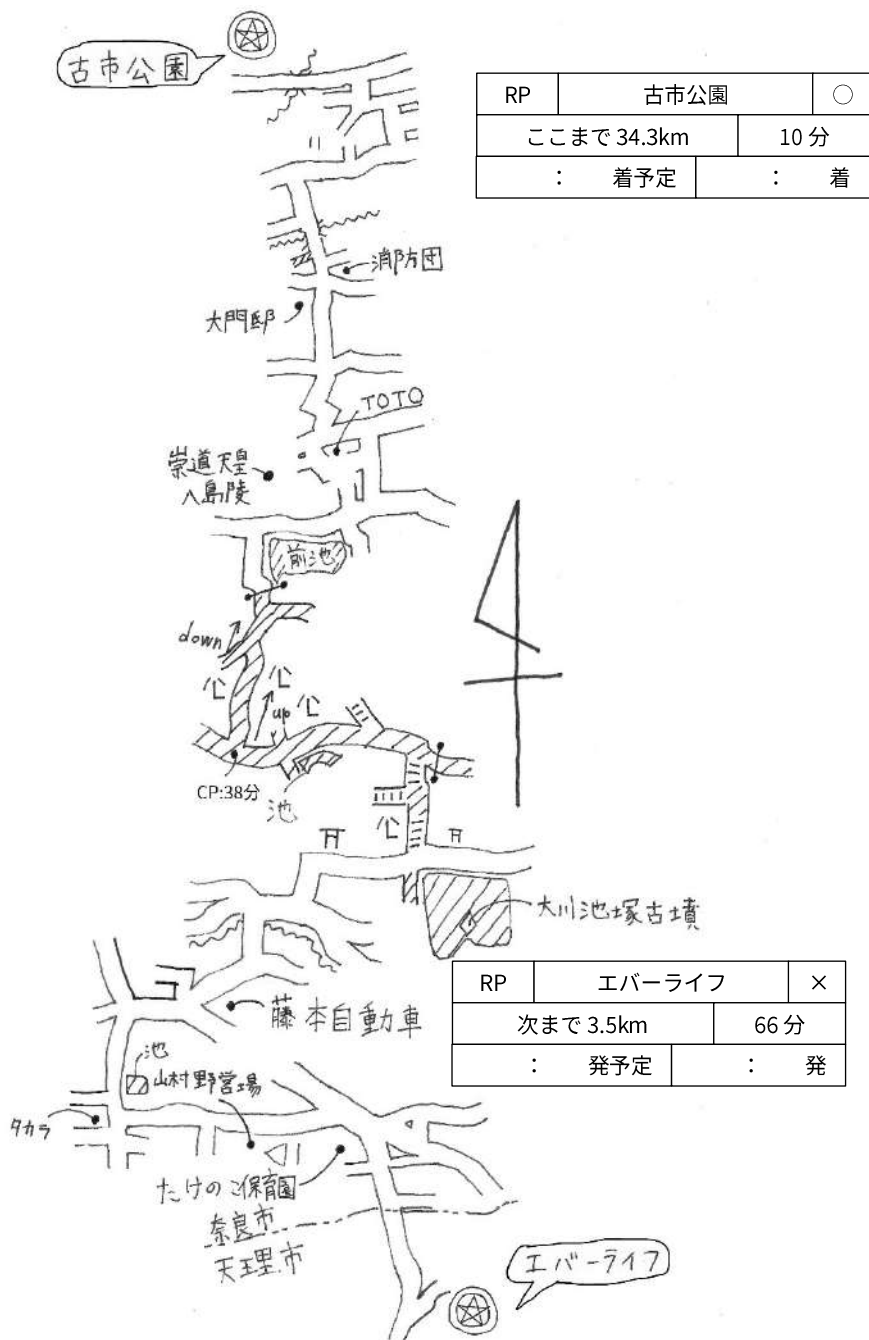


RP	白川ダム	○
ここまで 28.1km		10分
： 着予定		： 着



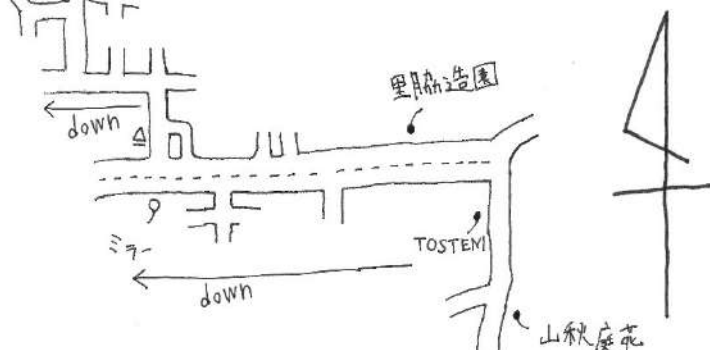
RP	天理霊園	×
次まで 2.0km		35分
： 発予定		： 発





RP	古市公園	○	
ここまで 34.3km		10 分	
：	着予定	：	着

RP	エバーライフ	×	
次まで 3.5km		66 分	
：	発予定	：	発



RP	古市公園	○
次まで 2.0km		38 分
:	発予定	:
		発

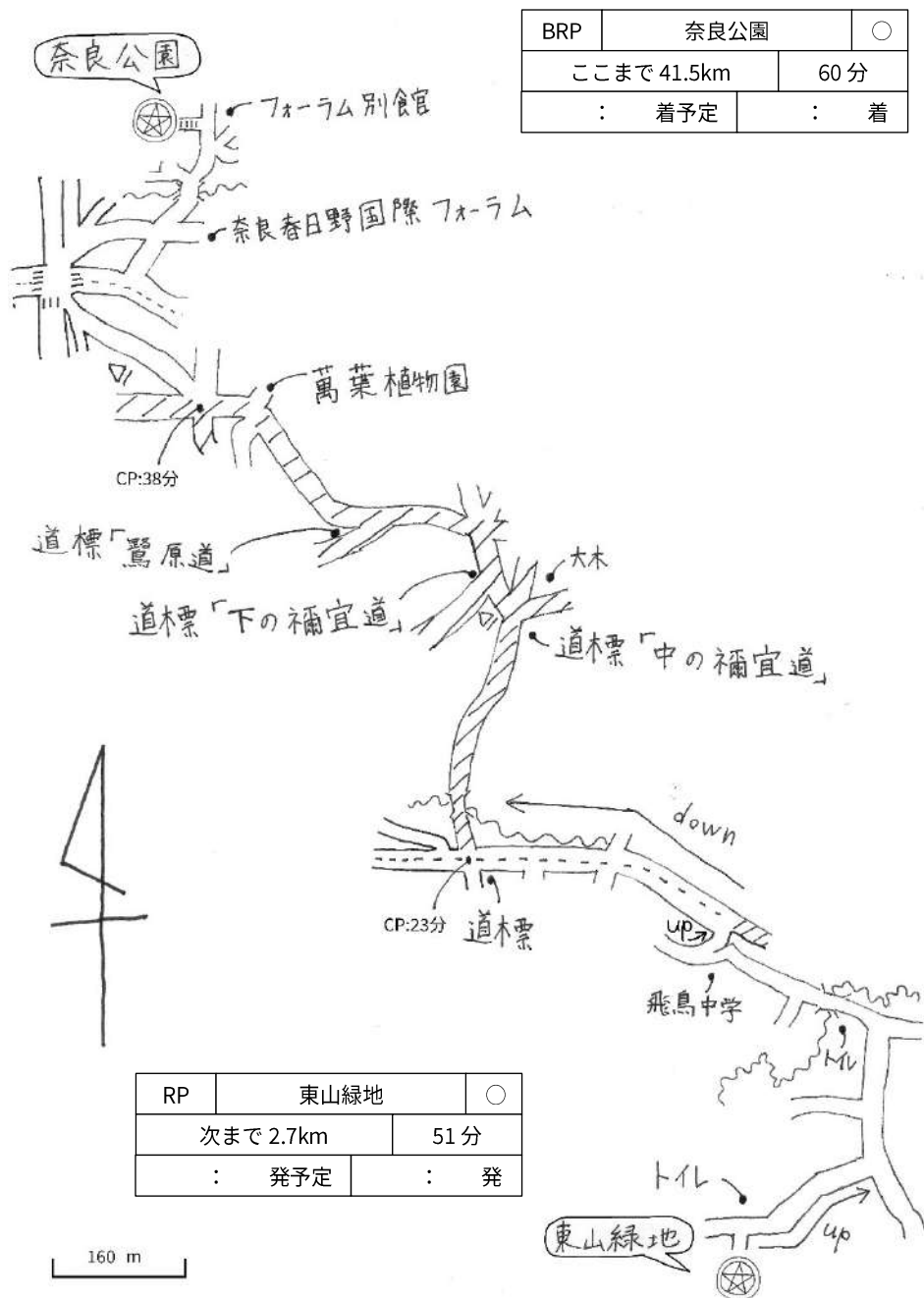


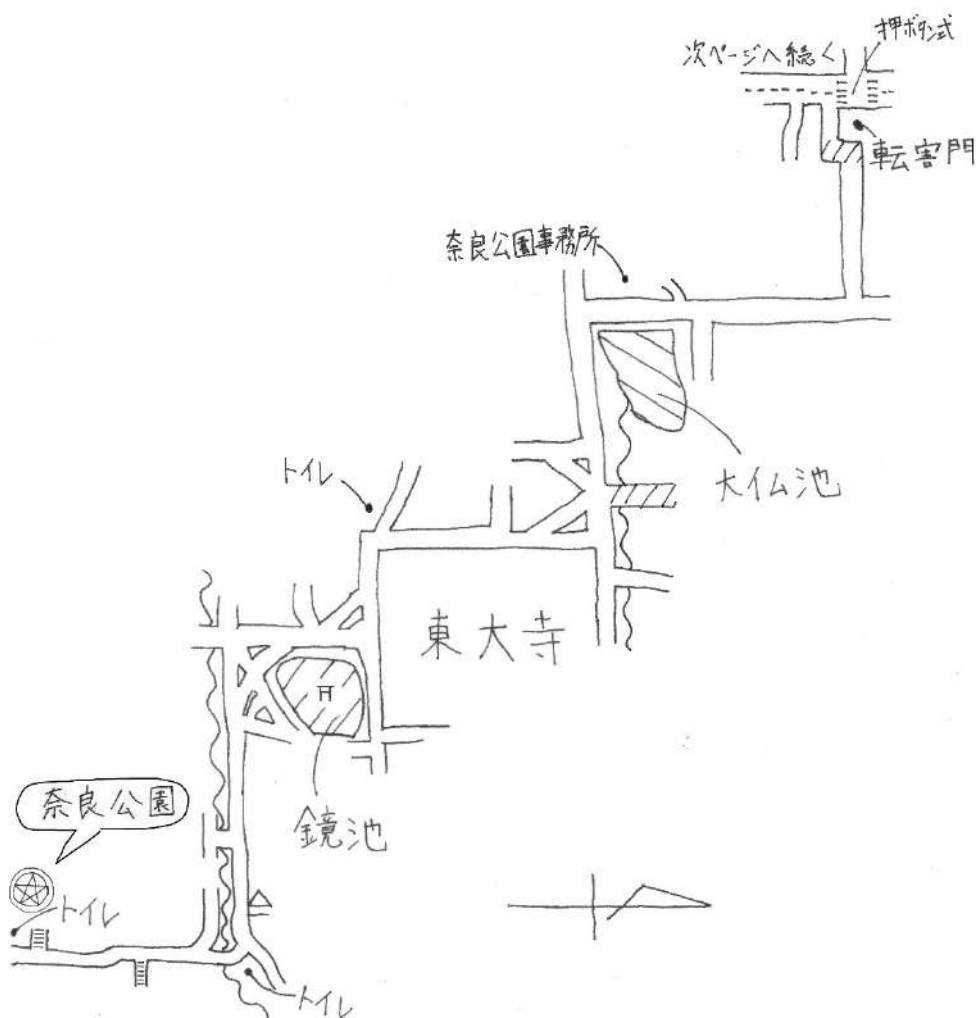
RP	東山緑地	○	
ここまで 38.8km		10 分	
：	着予定	：	着

東山緑地

BRP	護国神社	○	
次まで 2.5km		47 分	
:	発予定	:	発







BRP	奈良公園	○
次まで 2.9km		50 分
: 発予定		: 発

120 m

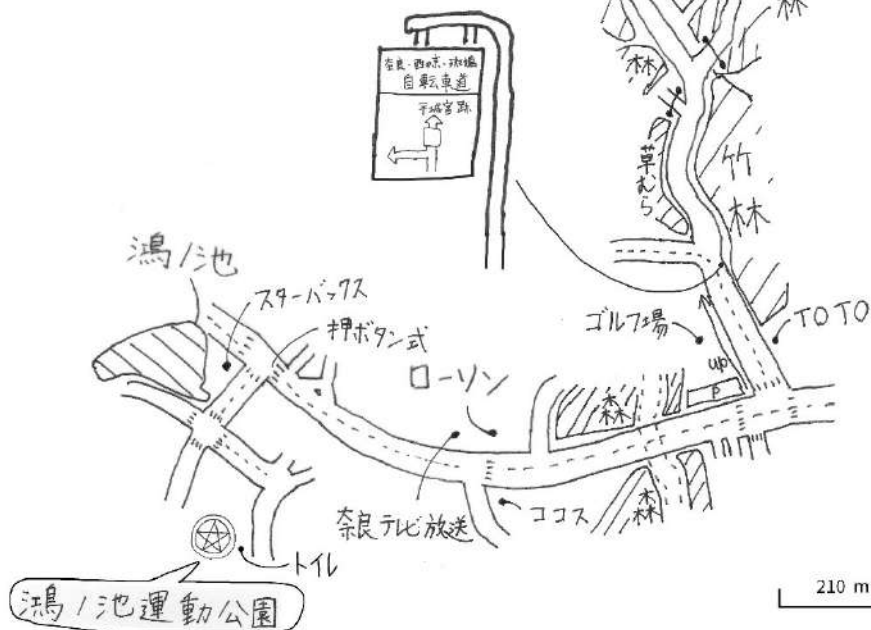
RP	鴻ノ池運動公園	○	
ここまで 44.4km		10 分	
：	着予定	：	着



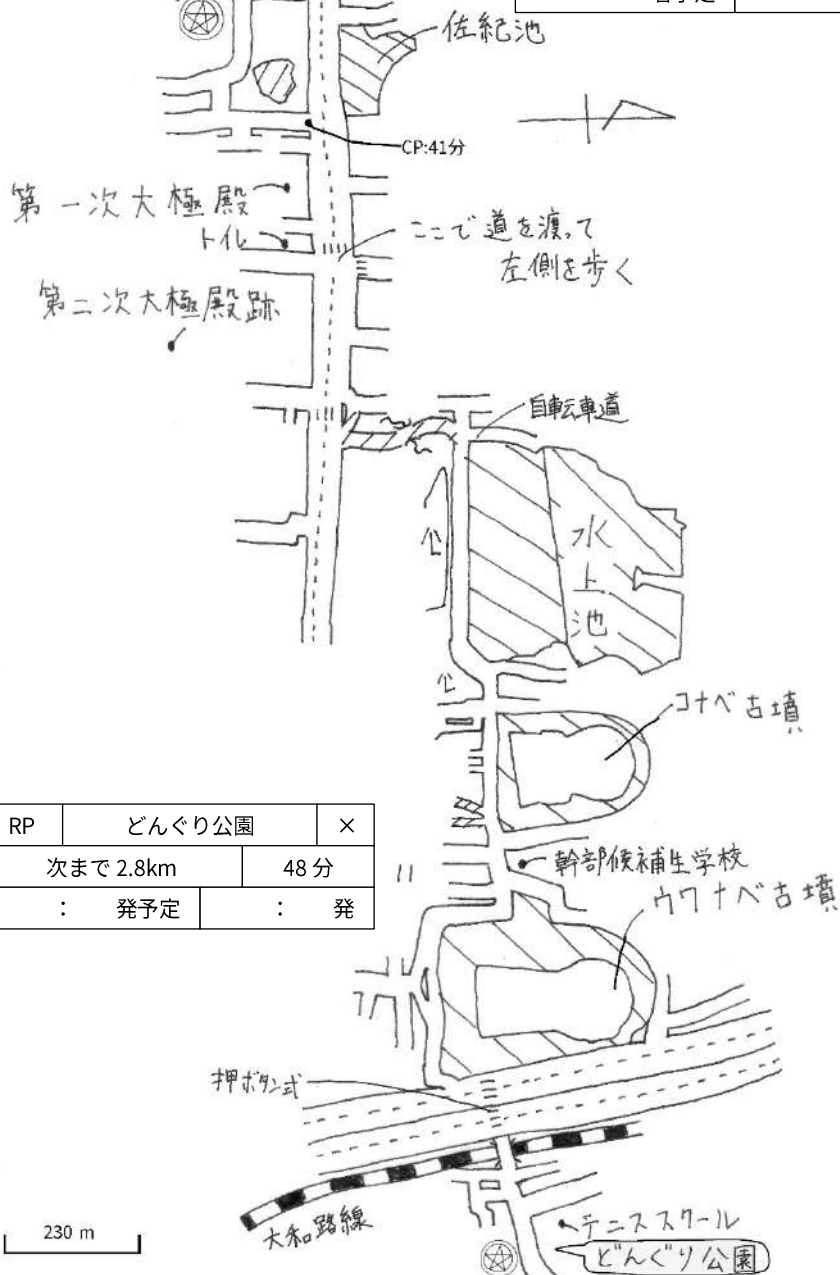
RP	どんぐり公園	×
ここまで 47.6km		10 分
:	着予定	: 着



RP	鴻ノ池運動公園	○
次まで 3.2km		55 分
:	発予定	: 発



GP	平城宮跡歴史公園	○
ここまで 50.4km		
：	着予定	：
		着



230 m