

---

*SAKARYA ÜNİVERSİTESİ*  
*BİLGİSAYAR VE BİLİŞİM BİLİMLERİ FAKÜLTESİ*  
*BİLGİSAYAR MÜHENDİSLİĞİ*  
*WEB TEKNOLOJİLERİ ÖDEVİ*

---

---

*Öğrenci Adı Soyadı: Berat Sağdıç*

*Öğretim Görevlisi: Can Yüzkollar*

*Numara: G191210078*

*Grup:1A*

*Ödevin Konusu: Kendini ve Memleketini  
tanıtan web sitesi*

---

Web Sayfa linki :

<http://g191210078.infinityfreeapp.com/web/index.html>

Github linkim: <https://github.com/BeratSgdc/Web-Teknolojileri>

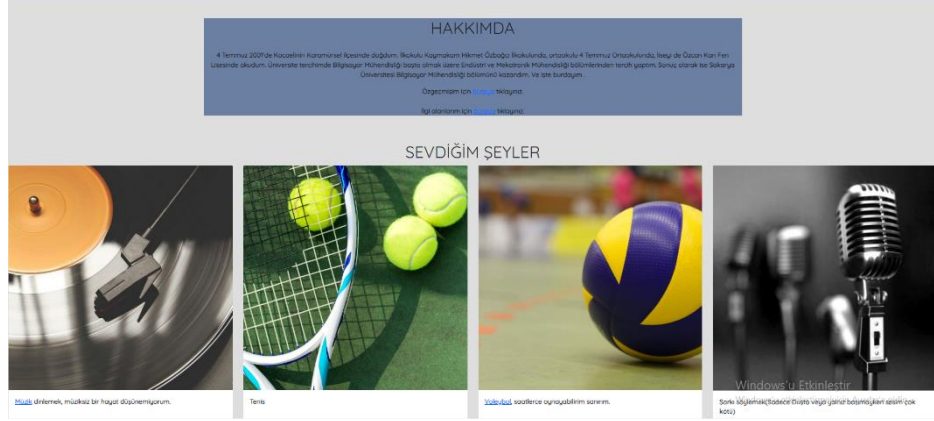
## İçindekiler

1) Ana Sayfa.....	2
2) Şehrim .....	3
Karamürsel .....	3
Başdeğirmen.....	4
Atatürk`ün ilk ayak bastığı yer .....	4
Aşıklar Tepesi.....	4
3) Mirasımız .....	5
4) İletişim sayfası .....	5
5) Login .....	7
6) Ödevde kontrol edilmeyen unsurlar .....	7

## 1)Ana Sayfa

Ana sayfada hakkımda bölümünde kendimi anlattım. Sevdiğim şeyler bölümünde resimler koydum bazı resimlerin altında farklı sayfaların linklerini verdim.

Şekil 1 Anasayfa



Hakkımda bölümünde özgeçmiş sayfasının linkini verdim;

ÖZGEÇMİŞİM	
Ad:	Berat
Soyad:	Sağdıç
Doğum Tarihi:	04/07/2001
E mail adresi:	berat12393@hotmail.com
Adres:	Karamürsel\Kocaeli
Okullar:	Kaymakam Hikmet Özbağcı İlkokulu 4 Temmuz Ortaokulu Özcan Kan Fen Lisesi Sakarya Üniversitesi

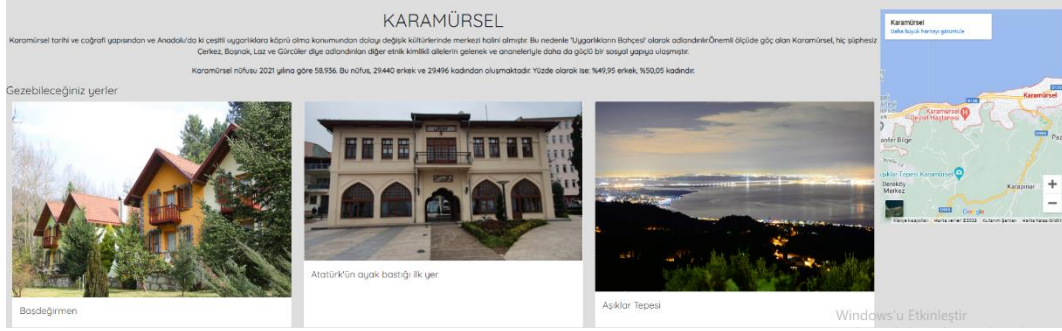
İlgi alanları sayfasında openweather api servisinden veri aldım. (Veri almayı çok anlayamadığım için dersteki örnekten yararlandım.) Resimlerin altında içeriğe ait başka sayfalardan linkler verdim.



## 2) Şehrim

Şehrim sayfasında başta 4 resimden oluşan bir slider var. Resimlere tıklandığında o resimle ilgili sayfaya gidiyor.

Sliderin altında aşağıdaki şekildedir;



Şekil 2 Şehrim Sayfası

Sliderdaki içerikler;

### 1) Karamürsel



#### Karamürsel Coğrafyası Hakkında

Karamürsel ilçesi, idari bakımdan Kocaeli iline bağlı, Doğu Marmara Alt bölgesinde, İzmit Körfezinin güneyinde yer alan bir ilçe merkezidir. 7 derece 40 saniye kuzey enlem ve 5 derece 29 saniye boylam üzerinde bulunur. Karamürsel, doğuda Gölcük, güneyde İzmit, batıda Yalova, kuzeyde Marmara Denizi ile sınırlıdır. Bursa- İzmit karayolu üzerinde İzmit'e 36 km, Yalova'ya 32 kilometre uzaklıkta olan Karamürsel 258 kilometrekare alanı ile sanayi ve tarımsal yerleşmeleri yanında iç turizme açık özelliğini de korumaktadır.

Marmara Bölgesinin güneydoğu ve İzmit Körfezi'nin güneyinde bulunan Karamürsel, güneyindeki 130 kilometrelik bir sahada, doğu-batı doğrultusunda uzanan ve devamlı bir kütile teşkil eden Samanlı dağlarıyla çevrilidir. Ayrıca Karamürsel 400-500 metre irtifadaki plato sathlarının önünde doğu-batı istikametinde alçak alüvyon sahasıyla uzanır.

## 2) Başdeğirmen

### BAŞDEĞİRMEN

"Huzurun başkenti" Karamürsel sadece ilçe halkına değil, şehir dışından gelenlere de huzur veriyor. Karamürsel'in saklı cennetlerinden Başdeğirmen Alabalık Tesisleri, özellikle hafta sonlarında ve tatillerde "huzur" arayan İstanbulluların aklına uğruyor. Şehrin gürültüsünden ve keşmekeşinden uzaklaşmak, doğaya baş başa kalarak gündelik hayatın stresini ve yorgunluğunu atmak isteyen İstanbullular, soluğu Başdeğirmen Alabalık Tesisleri'nde alıyor.

Günübirlik gelebileceğiniz, dilerseniz konaklayabileceğiniz Başdeğirmen Alabalık Tesisleri, huzur veriyor.



## 3) Karamürsel Müzesi

### Karamürsel Müzesi

Ulu Önder Mustafa Kemal Atatürk 24 Temmuz 1933 tarihinde Acar isimli Motoruyla Deniz yolu ile ilçemize teşrif etmişlerdir.

Gazi Mustafa Kemal, İlçe Askerlik şubesindeki incelemeleri sırasında, 4 Kez işgale uğradığı halde bağımsızlık mücadelesinden vazgeçmeyen, Anadolu'nun pek çok yerinde olduğu gibi Ya İstiklal Ya Ölüm parolası ile kenetlenerek, Kuvayı milliyet ruhuna direnişçi geçen Karamürsel Halkı için şu onur verici sözleri söylemiştir: "Karamürsel Halkı, İstiklal savaşında çok çalışmış, kadını ve erkeği ile cepheye silah ve cephane taşımış, işgal hareketlerine karşı üstün bir kahramanlıkla mübadelede bulunmuştur. Bu sebeple burayı ziyaret etmekten son derece memnunuz"



## 4) Aşıklar Tepesi



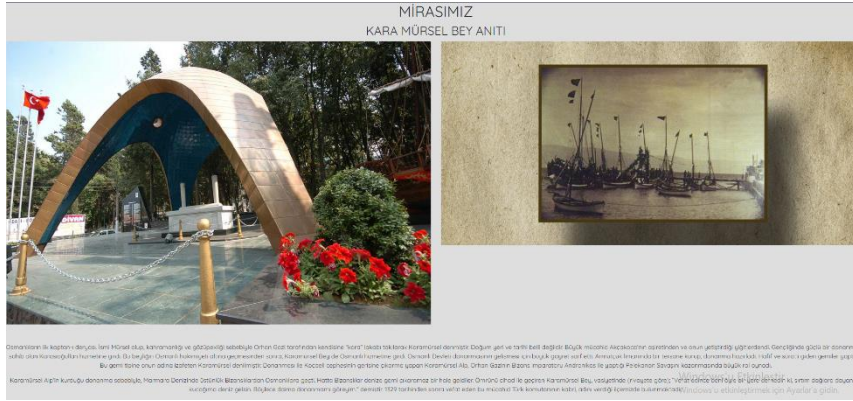
### Aşıklar Tepesi

İzmit Körfezi'nin en güzel, en doğal seyir terası, güneşin en güzel battığı yerdır Aşıklar Tepesi..

İzmit Körfezi'nin en güzel, en doğal seyir terasının Karamürsel'de olduğunu biliyor muydunuz? Karamürsel'den 10 dakikalık bir yolculuk sonrasında ulaşacağınız Aşıklar Tepesi'nde muhteşem bir manzaranın sizi beklediğini.. Gündüzü aydınlı, gecesi aydınlı güzel Aşıklar Tepesi'nden Karamürseli kuş bakışı izleyebileceğiniz gibi, karşı sahilere keyifli bir yolculuk yapacak, Osmaniye Köprüsü'nü seyre dölacaksınız. Aynı zamanda 'güneşin en güzel battığı yer' olarak bilinen Aşıklar Tepesi'nde, birbirinden güzel aktiviteler ve doğal lezzetler eşliğinde keyifli bir gün geçireceksiniz.

### 3) Mirasımız

Mirasımız sayfasında Kara Mürsel Bey Anıtını tanıttım. Başta iki adet resim var.



### 4) İletişim sayfası

Form elemanlarının hepsi doldurulmalıdır. Doldurulmadığı durumunda resimdeki gibi uyarı verir.

Şekil 3 Formun hepsi doldurulmalı

E mailin kontrolü javascript ile yapılmıştır.



İLETİŞİM

E mail adresinizi doğru formatta giriniz

Ad: Berat

Soyad: Sağdıç

Email: asdasdasd

Cinsiyetiniz: OKADIN ERKEK

Mezun olduğunuz okullar: ☒ İlkokul ☒ Ortaokul ☒ Lise ☐ Üniversite

Marmara Bölgesi

asd

GÖNDER SIFIRLA

Şekil 4 Email kontrol edilir

Bölgeyi soran form select formudur. Hangi bölgede yaşıyorsunuz? Sorusu kullanıcı tarafından işaretlenemeyecek şekildedir. Kullanıcı herhangi bir bölgeyi işaretlemeyi uyarı verir.

Hangi Bölgede Yaşıyorsunuz?

Marmara Bölgesi

İç Anadolu Bölgesi

Ege Bölgesi

Akdeniz Bölgesi

Karadeniz Bölgesi

Doğu Anadolu Bölgesi

Güneydoğu Anadolu Bölgesi

Hangi Bölgede Yaşıyorsunuz? ▼

Kullanıcı bütün alanı doğru bir şekilde doldurduğunda get metoduyla başka bir sayfada bilgiler görüntülenir.

Bilgileriniz iletildi!

AD:Berat

SOYAD:Sağdıç

EMAIL:berat.sagdic@ogr.sakarya.edu.tr

Cinsiyet:Kadın

Okullar:İlkokul-Ortaokul-Lise

BÖLGE:Marmara Bölgesi

## 5)Login

Email kontrolü yapılır. Kullanıcı şifre ve adi doldurmak zorundadır. Kullanıcı adı veya şifre hatalı olduğunda uyarı verir.

### GİRİŞ

E mail adresinizi doğru formatta giriniz.

Kullanıcı adı:  
qweqweqwe

Şifre:  
.....

GÖNDER

### GİRİŞ

Kullanıcı adı veya şifreden biri hatalı.

Kullanıcı adı:  
g191210078@gmail.com

Şifre:  
...

GÖNDER

### GİRİŞ

Şifreyi giriniz

Kullanıcı adı:  
g191210078@gmail.com

Şifre:

GÖNDER

Doğru şifre ve kullanıcı adıyla girildiyse post metoduyla başka bir sayfada gösterilir.

Kullanıcı adı: [g191210078@gmail.com](mailto:g191210078@gmail.com)

Şifre: 1234

### HOŞGELDİNİZ

g191210078@gmail.com

## 6)Ödevde kontrol edilmeyen unsurlar

- Sadece menü responsive özellikte değildir.