

Выписка из Единого государственного реестра недвижимости об объекте недвижимости

**Сведения о характеристиках объекта недвижимости**

На основании запроса от 21.11.2022 г., поступившего на рассмотрение 23.11.2022 г., сообщаем, что согласно записям Единого государственного реестра недвижимости:

<b>Земельный участок</b>			
(вид объекта недвижимости)			
Лист № ____ Раздела <u>1</u>	Всего листов раздела <u>1</u> : ____	Всего разделов: ____	Всего листов выписки: ____
<b>23.11.2022 № 99/2022/507929421</b>			
Кадастровый номер:		<b>61:54:0000000:7418</b>	

Номер кадастрового квартала:	61:54:0000000
Дата присвоения кадастрового номера:	16.01.2014
Ранее присвоенный государственный учетный номер:	данные отсутствуют
Адрес:	Ростовская обл., Миллеровский р-н., г. Миллерово, ул. Крупской
Площадь:	6872 +/- 29кв. м
Кадастровая стоимость, руб.:	1
Кадастровые номера расположенных в пределах земельного участка объектов недвижимости:	61:54:0000000:7951
Кадастровые номера объектов недвижимости, из которых образован объект недвижимости:	данные отсутствуют
Кадастровые номера образованных объектов недвижимости:	данные отсутствуют
Сведения о включении объекта недвижимости в состав предприятия как имущественного комплекса:	

Государственный регистратор		ФГИС ЕГРН
полное наименование должности	подпись	инициалы, фамилия

М.П.

Выписка из Единого государственного реестра недвижимости об объекте недвижимости  
**Сведения о характеристиках объекта недвижимости**

<b>Земельный участок</b>			
(вид объекта недвижимости)			
Лист № ____ Раздела <b>1</b>	Всего листов раздела <b>1</b> : ____	Всего разделов: ____	Всего листов выписки: ____
<b>23.11.2022 № 99/2022/507929421</b>			
Кадастровый номер:		<b>61:54:0000000:7418</b>	

Категория земель:	Земли населённых пунктов
Виды разрешенного использования:	для эксплуатации автодороги асфальтовой
Сведения о кадастровом инженере:	Резник Татьяна Николаевна №61-12-667
Сведения о лесах, водных объектах и об иных природных объектах, расположенных в пределах земельного участка:	данные отсутствуют
Сведения о том, что земельный участок полностью или частично расположен в границах зоны с особыми условиями использования территории или территории объекта культурного наследия	данные отсутствуют
Сведения о том, что земельный участок расположен в границах особой экономической зоны, территории опережающего социально-экономического развития, зоны территориального развития в Российской Федерации, игровой зоны:	данные отсутствуют
Сведения о том, что земельный участок расположен в границах особо охраняемой природной территории, охотничьих угодий, лесничеств, лесопарков:	данные отсутствуют
Сведения о результатах проведения государственного земельного надзора:	данные отсутствуют
Сведения о расположении земельного участка в границах территории, в отношении которой утвержден проект межевания территории:	данные отсутствуют

Государственный регистратор		ФГИС ЕГРН
полное наименование должности	подпись	инициалы, фамилия

М.П.

Выписка из Единого государственного реестра недвижимости об объекте недвижимости  
**Сведения о характеристиках объекта недвижимости**

<b>Земельный участок</b>			
(вид объекта недвижимости)			
Лист № ____ Раздела <b>1</b>	Всего листов раздела <b>1</b> : ____	Всего разделов: ____	Всего листов выписки: ____
<b>23.11.2022 № 99/2022/507929421</b>			
Кадастровый номер:		<b>61:54:0000000:7418</b>	

Условный номер земельного участка:	данные отсутствуют
Сведения о принятии акта и (или) заключении договора, предусматривающих предоставление в соответствии с земельным законодательством исполнительным органом государственной власти или органом местного самоуправления находящегося в государственной или муниципальной собственности земельного участка для строительства наемного дома социального использования или наемного дома коммерческого использования:	данные отсутствуют
Сведения о том, что земельный участок или земельные участки образованы на основании решения об изъятии земельного участка и (или) расположенного на нем объекта недвижимости для государственных или муниципальных нужд:	данные отсутствуют
Сведения о том, что земельный участок образован из земель или земельного участка, государственная собственность на которые не разграничена:	данные отсутствуют
Сведения о наличии земельного спора о местоположении границ земельных участков:	данные отсутствуют
Статус записи об объекте недвижимости:	Сведения об объекте недвижимости имеют статус "актуальные"
Особые отметки:	Граница земельного участка не установлена в соответствии с требованиями земельного законодательства. Сведения о видах разрешенного использования имеют статус «Актуальные незасвидетельствованные». Право (ограничение права, обременение объекта недвижимости) зарегистрировано на данный объект недвижимости с видами разрешенного использования отсутствует. Сведения необходимые для заполнения раздела 3.1 отсутствуют. Сведения необходимые для заполнения раздела 3.2 отсутствуют.
Получатель выписки:	Иванов Алексей Семенович

Государственный регистратор		ФГИС ЕГРН
полное наименование должности	подпись	инициалы, фамилия

М.П.

Выписка из Единого государственного реестра недвижимости об объекте недвижимости  
Сведения о зарегистрированных правах

<b>Земельный участок</b>			
(вид объекта недвижимости)			
Лист № ____ Раздела <u>2</u>	Всего листов раздела <u>2</u> : ____	Всего разделов: ____	Всего листов выписки: ____
<b>23.11.2022 № 99/2022/507929421</b>			
Кадастровый номер:		<b>61:54:0000000:7418</b>	
1.	Правообладатель (правообладатели):	1.1.	Муниципальное образование "Миллеровское городское поселение"
2.	Вид, номер и дата государственной регистрации права:	2.1.	Собственность, № 61-61-26/004/2014-387 от 06.02.2014
3.	Ограничение прав и обременение объекта недвижимости:	не зарегистрировано	
1.	Правообладатель (правообладатели):	1.2.	Муниципальное казенное учреждение Миллеровского городского поселения "Благоустройство", ИНН: 6149019208
2.	Вид, номер и дата государственной регистрации права:	2.2.	Постоянное (бессрочное) пользование, № 61:54:0000000:7418-61/026/2020-1 от 06.07.2020
3.	Ограничение прав и обременение объекта недвижимости:	не зарегистрировано	
4.	Договоры участия в долевом строительстве:	не зарегистрировано	
5.	Заявленные в судебном порядке права требования:	данные отсутствуют	
6.	Сведения о возражении в отношении зарегистрированного права:	данные отсутствуют	
7.	Сведения о наличии решения об изъятии объекта недвижимости для государственных и муниципальных нужд:	данные отсутствуют	
8.	Сведения о невозможности государственной регистрации без личного участия правообладателя или его законного представителя:		
9.	Правопритязания и сведения о наличии поступивших, но не рассмотренных заявлений о проведении государственной регистрации права (перехода, прекращения права), ограничения права или обременения объекта недвижимости, сделки в отношении объекта недвижимости:	данные отсутствуют	
10.	Сведения об осуществлении государственной регистрации сделки, права, ограничения права без необходимого в силу закона согласия третьего лица, органа:	данные отсутствуют	
11.	Сведения о невозможности государственной регистрации перехода, прекращения, ограничения права на земельный участок из земель сельскохозяйственного назначения:		

Государственный регистратор		ФГИС ЕГРН
полное наименование должности	подпись	инициалы, фамилия

М.П.

Выписка из Единого государственного реестра недвижимости об объекте недвижимости  
**Описание местоположения земельного участка**

<b>Земельный участок</b>			
(вид объекта недвижимости)			
Лист № ____ Раздела <u>3</u>	Всего листов раздела <u>3</u> : ____	Всего разделов: ____	Всего листов выписки: ____
<b>23.11.2022 № 99/2022/507929421</b>			
Кадастровый номер:		<b>61:54:0000000:7418</b>	

План (чертеж, схема) земельного участка			
Масштаб 1: данные отсутствуют	Условные обозначения:		

Государственный регистратор		ФГИС ЕГРН
полное наименование должности	подпись	инициалы, фамилия

М.П.

Выписка из Единого государственного реестра недвижимости об объекте недвижимости  
**Сведения о частях земельного участка**

<b>Земельный участок</b>			
(вид объекта недвижимости)			
Лист № ____ Раздела <b>4</b>	Всего листов раздела <b>4</b> : ____	Всего разделов: ____	Всего листов выписки: ____
<b>23.11.2022 № 99/2022/507929421</b>			
Кадастровый номер:		<b>61:54:0000000:7418</b>	

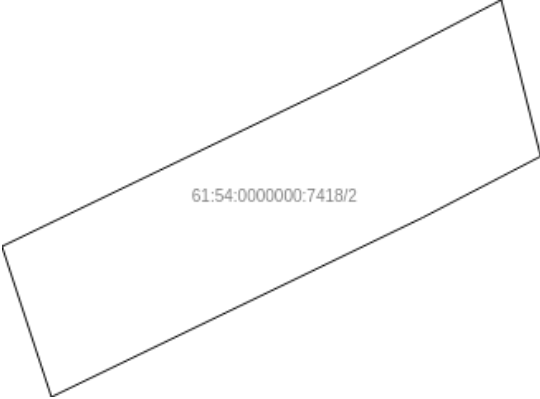
План (чертеж, схема) части земельного участка	Учетный номер части: <b>61:54:0000000:7418/1</b>
	
Масштаб 1: данные отсутствуют	Условные обозначения:

Государственный регистратор		ФГИС ЕГРН
полное наименование должности	подпись	инициалы, фамилия

М.П.

Выписка из Единого государственного реестра недвижимости об объекте недвижимости  
Сведения о частях земельного участка

Земельный участок			
(вид объекта недвижимости)			
Лист № ____ Раздела <u>4</u>	Всего листов раздела <u>4</u> : ____	Всего разделов: ____	Всего листов выписки: ____
23.11.2022 № 99/2022/507929421			
Кадастровый номер:		61:54:0000000:7418	

План (чертеж, схема) части земельного участка	Учетный номер части: <u>61:54:0000000:7418/2</u>
	
Масштаб 1: данные отсутствуют	Условные обозначения:

Государственный регистратор		ФГИС ЕГРН
полное наименование должности	подпись	инициалы, фамилия

М.П.

Выписка из Единого государственного реестра недвижимости об объекте недвижимости  
Сведения о частях земельного участка

Земельный участок			
(вид объекта недвижимости)			
Лист № ____ Раздела <u>4</u>	Всего листов раздела <u>4</u> : ____	Всего разделов: ____	Всего листов выписки: ____
23.11.2022 № 99/2022/507929421			
Кадастровый номер:		61:54:0000000:7418	

План (чертеж, схема) части земельного участка	Учетный номер части: <b>61:54:0000000:7418/3</b>
	
Масштаб 1: данные отсутствуют	Условные обозначения:

Государственный регистратор		ФГИС ЕГРН
полное наименование должности	подпись	инициалы, фамилия

М.П.



Выписка из Единого государственного реестра недвижимости об объекте недвижимости  
Сведения о частях земельного участка

Земельный участок			
(вид объекта недвижимости)			
Лист № ____ Раздела <u>4</u>	Всего листов раздела <u>4</u> : ____	Всего разделов: ____	Всего листов выписки: ____
23.11.2022 № 99/2022/507929421			
Кадастровый номер:		61:54:0000000:7418	

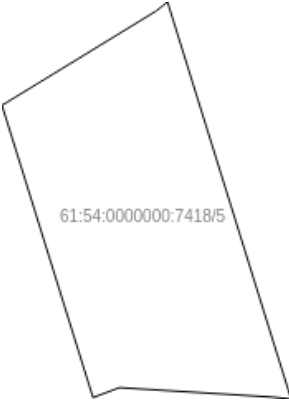
План (чертеж, схема) части земельного участка		Учетный номер части: <u>61:54:0000000:7418/4</u>	
			
Масштаб 1: данные отсутствуют	Условные обозначения:		

Государственный регистратор		ФГИС ЕГРН
полное наименование должности	подпись	инициалы, фамилия

М.П.

Выписка из Единого государственного реестра недвижимости об объекте недвижимости  
Сведения о частях земельного участка

Земельный участок			
(вид объекта недвижимости)			
Лист № ____ Раздела <u>4</u>	Всего листов раздела <u>4</u> : ____	Всего разделов: ____	Всего листов выписки: ____
23.11.2022 № 99/2022/507929421			
Кадастровый номер:		61:54:0000000:7418	

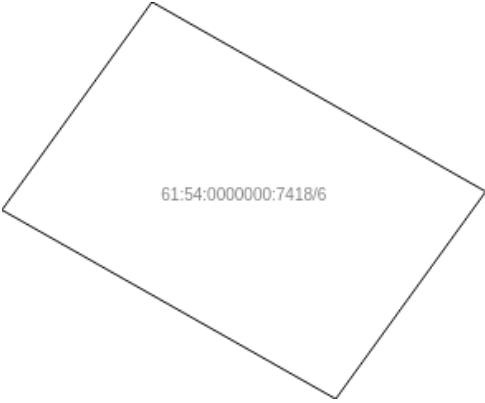
План (чертеж, схема) части земельного участка		Учетный номер части: <u>61:54:0000000:7418/5</u>	
			
Масштаб 1: данные отсутствуют	Условные обозначения:		

Государственный регистратор		ФГИС ЕГРН
полное наименование должности	подпись	инициалы, фамилия

М.П.

Выписка из Единого государственного реестра недвижимости об объекте недвижимости  
Сведения о частях земельного участка

Земельный участок			
(вид объекта недвижимости)			
Лист № ____ Раздела <u>4</u>	Всего листов раздела <u>4</u> : ____	Всего разделов: ____	Всего листов выписки: ____
23.11.2022 № 99/2022/507929421			
Кадастровый номер:		61:54:0000000:7418	

План (чертеж, схема) части земельного участка		Учетный номер части: <u>61:54:0000000:7418/6</u>	
<div></div>			
Масштаб 1: данные отсутствуют	Условные обозначения:		

Государственный регистратор		ФГИС ЕГРН
полное наименование должности	подпись	инициалы, фамилия

М.П.

Выписка из Единого государственного реестра недвижимости об объекте недвижимости  
Сведения о частях земельного участка

<b>Земельный участок</b>			
(вид объекта недвижимости)			
Лист № ____ Раздела <b>4.1</b>	Всего листов раздела <b>4.1</b> : ____	Всего разделов: ____	Всего листов выписки: ____
<b>23.11.2022 № 99/2022/507929421</b>			
Кадастровый номер:		<b>61:54:0000000:7418</b>	

Учетный номер части	Площадь (м <sup>2</sup> )	Содержание ограничения в использовании или ограничения права на объект недвижимости или обременения объекта недвижимости
1	2	3
1	117	Ограничения прав на земельный участок, предусмотренные статьями 56, 56.1 Земельного кодекса Российской Федерации, Договор № 89 ЮрО от 25.04.2014, срок действия: 18.05.2015
2	126	Ограничения прав на земельный участок, предусмотренные статьями 56, 56.1 Земельного кодекса Российской Федерации, Карта(План) охранной зоны ВЛ10 кВ Л13- ПС ГОК № 6/н от 18.12.2013, срок действия: 18.05.2015
3	72	Ограничения прав на земельный участок, предусмотренные статьями 56, 56.1 Земельного кодекса Российской Федерации, "О порядке установления охранных зон объектов электросетевого хозяйства и особых условий использования земельных участков, расположенных в границах таких зон" № 160 от 24.02.2009, срок действия: 23.10.2019
4	0	Ограничения прав на земельный участок, предусмотренные статьями 56, 56.1 Земельного кодекса Российской Федерации, Передаточный акт № 1684 от 20.12.2007, срок действия: 19.01.2021
5	0	Ограничения прав на земельный участок, предусмотренные статьями 56, 56.1 Земельного кодекса Российской Федерации, Постановление Правительства Российской Федерации № 160 от 24.02.2009, срок действия: 29.01.2021
6	24	Ограничения прав на земельный участок, предусмотренные статьями 56, 56.1 Земельного кодекса Российской Федерации, Постановление "Об утверждении Правил охраны газораспределительных сетей" № 878 от 20.11.2000, срок действия: 22.09.2021

Государственный регистратор		ФГИС ЕГРН
полное наименование должности	подпись	инициалы, фамилия

М.П.

Выписка из Единого государственного реестра недвижимости об объекте недвижимости  
Сведения о частях земельного участка

<b>Земельный участок</b>				
(вид объекта недвижимости)				
Лист № ____ Раздела <b>4.2</b>		Всего листов раздела <b>4.2</b> : ____		Всего разделов: ____
23.11.2022 № 99/2022/507929421				
Кадастровый номер:			61:54:0000000:7418	
Сведения о характерных точках границы части (частей) земельного участка				
Учетный номер части: 1				
Система координат: МСК-05				
Зона №				
Номер точки	Координаты, м		Описание закрепления на местности	Средняя квадратическая погрешность определения координат характерных точек границы части земельного участка, м
	X	Y		
1	2	3	4	5
1	609522.51	2257507.49	данные отсутствуют	данные отсутствуют
2	609520.66	2257510.47	данные отсутствуют	данные отсутствуют
3	609519.69	2257512.05	данные отсутствуют	данные отсутствуют
4	609518.85	2257513.85	данные отсутствуют	данные отсутствуют
5	609518.19	2257516.37	данные отсутствуют	данные отсутствуют
6	609518.55	2257518.77	данные отсутствуют	данные отсутствуют
7	609518.89	2257519.41	данные отсутствуют	данные отсутствуют
8	609514.19	2257522.7	данные отсутствуют	данные отсутствуют
9	609513.84	2257522.13	данные отсутствуют	данные отсутствуют
10	609512.67	2257521.17	данные отсутствуют	данные отсутствуют
11	609510.99	2257520.21	данные отсутствуют	данные отсутствуют
12	609509.01	2257519.67	данные отсутствуют	данные отсутствуют
13	609503.6	2257519.04	данные отсутствуют	данные отсутствуют
14	609523.93	2257504.38	данные отсутствуют	данные отсутствуют
15	609759.15	2257991.25	данные отсутствуют	данные отсутствуют
16	609762.23	2257997.19	данные отсутствуют	данные отсутствуют
Государственный регистратор			ФГИС ЕГРН	
полное наименование должности			подпись	
			инициалы, фамилия	

М.П.

Выписка из Единого государственного реестра недвижимости об объекте недвижимости  
**Сведения о частях земельного участка**

<b>Земельный участок</b>			
(вид объекта недвижимости)			
Лист № ____ Раздела <b>4.2</b>	Всего листов раздела <b>4.2</b> : ____	Всего разделов: ____	Всего листов выписки: ____
<b>23.11.2022 № 99/2022/507929421</b>			
Кадастровый номер:		<b>61:54:0000000:7418</b>	

Номер точки	Координаты, м		Описание закрепления на местности	Средняя квадратическая погрешность определения координат характерных точек границы части земельного участка, м
	X	Y		
1	2	3	4	5
17	609756.26	2257998.7	данные отсутствуют	данные отсутствуют
18	609753.92	2257994.19	данные отсутствуют	данные отсутствуют
19	609747.07	2257980	данные отсутствуют	данные отсутствуют
20	609752.82	2257978.11	данные отсутствуют	данные отсутствуют
21	609749.73	2257971.71	данные отсутствуют	данные отсутствуют
22	609756.78	2257986.34	данные отсутствуют	данные отсутствуют
23	609756.63	2257986.34	данные отсутствуют	данные отсутствуют
24	609754.2	2257985.72	данные отсутствуют	данные отсутствуют
25	609752	2257984.51	данные отсутствуют	данные отсутствуют
26	609750.17	2257982.79	данные отсутствуют	данные отсутствуют
27	609748.83	2257980.68	данные отсутствуют	данные отсутствуют
28	609747.29	2257977.61	данные отсутствуют	данные отсутствуют
29	609746.52	2257975.22	данные отсутствуют	данные отсутствуют
30	609746.36	2257972.72	данные отсутствуют	данные отсутствуют
31	609746.83	2257970.26	данные отсутствуют	данные отсутствуют
32	609747.9	2257967.99	данные отсутствуют	данные отсутствуют
33	609752.12	2257976.66	данные отсутствуют	данные отсутствуют
Государственный регистратор				ФГИС ЕГРН
полное наименование должности			подпись	инициалы, фамилия

М.П.

Выписка из Единого государственного реестра недвижимости об объекте недвижимости  
**Сведения о частях земельного участка**

<b>Земельный участок</b>			
(вид объекта недвижимости)			
Лист № ____ Раздела <b>4.2</b>	Всего листов раздела <b>4.2</b> : ____	Всего разделов: ____	Всего листов выписки: ____
<b>23.11.2022 № 99/2022/507929421</b>			
Кадастровый номер:		<b>61:54:0000000:7418</b>	

Номер точки	Координаты, м		Описание закрепления на местности	Средняя квадратическая погрешность определения координат характерных точек границы части земельного участка, м
	X	Y		
1	2	3	4	5
34	609753.86	2257980.27	данные отсутствуют	данные отсутствуют
35	609748.68	2257983.33	данные отсутствуют	данные отсутствуют
36	609746.93	2257979.72	данные отсутствуют	данные отсутствуют
37	609622.33	2257712.48	данные отсутствуют	данные отсутствуют
38	609624.33	2257715.75	данные отсутствуют	данные отсутствуют
39	609624.52	2257715.99	данные отсутствуют	данные отсутствуют
40	609616.11	2257718.61	данные отсутствуют	данные отсутствуют
41	609616.15	2257718.21	данные отсутствуют	данные отсутствуют
42	609616.35	2257714.97	данные отсутствуют	данные отсутствуют
43	609616.14	2257714.41	данные отсутствуют	данные отсутствуют
44	610080.35	2258362.93	данные отсутствуют	данные отсутствуют
45	610083.62	2258365.29	данные отсутствуют	данные отсутствуют
46	610080.64	2258370.54	данные отсутствуют	данные отсутствуют
47	610077.38	2258368.18	данные отсутствуют	данные отсутствуют

Государственный регистратор		ФГИС ЕГРН
полное наименование должности	подпись	инициалы, фамилия

М.П.

Выписка из Единого государственного реестра недвижимости об объекте недвижимости  
**Сведения о частях земельного участка**

<b>Земельный участок</b>				
(вид объекта недвижимости)				
Лист № ____ Раздела <b>4.2</b>		Всего листов раздела <b>4.2</b> : ____		Всего разделов: ____
23.11.2022 № 99/2022/507929421				
Кадастровый номер:			61:54:0000000:7418	
Сведения о характерных точках границы части (частей) земельного участка				
Учетный номер части: 2				
Система координат: МСК-05				
Зона №				
Номер точки	Координаты, м		Описание закрепления на местности	Средняя квадратическая погрешность определения координат характерных точек границы части земельного участка, м
	X	Y		
1	2	3	4	5
1	609522.51	2257507.49	данные отсутствуют	данные отсутствуют
2	609520.66	2257510.47	данные отсутствуют	данные отсутствуют
3	609519.69	2257512.05	данные отсутствуют	данные отсутствуют
4	609518.85	2257513.85	данные отсутствуют	данные отсутствуют
5	609518.19	2257516.37	данные отсутствуют	данные отсутствуют
6	609518.55	2257518.77	данные отсутствуют	данные отсутствуют
7	609518.89	2257519.41	данные отсутствуют	данные отсутствуют
8	609514.19	2257522.7	данные отсутствуют	данные отсутствуют
9	609513.84	2257522.13	данные отсутствуют	данные отсутствуют
10	609512.67	2257521.17	данные отсутствуют	данные отсутствуют
11	609510.99	2257520.21	данные отсутствуют	данные отсутствуют
12	609509.01	2257519.67	данные отсутствуют	данные отсутствуют
13	609503.6	2257519.04	данные отсутствуют	данные отсутствуют
14	609523.93	2257504.38	данные отсутствуют	данные отсутствуют
15	609759.15	2257991.25	данные отсутствуют	данные отсутствуют
16	609762.23	2257997.19	данные отсутствуют	данные отсутствуют
Государственный регистратор			ФГИС ЕГРН	
полное наименование должности			подпись	
			инициалы, фамилия	

М.П.



Выписка из Единого государственного реестра недвижимости об объекте недвижимости  
**Сведения о частях земельного участка**

<b>Земельный участок</b>			
(вид объекта недвижимости)			
Лист № ____ Раздела <b>4.2</b>	Всего листов раздела <b>4.2</b> : ____	Всего разделов: ____	Всего листов выписки: ____
<b>23.11.2022 № 99/2022/507929421</b>			
Кадастровый номер:		<b>61:54:0000000:7418</b>	

Номер точки	Координаты, м		Описание закрепления на местности	Средняя квадратическая погрешность определения координат характерных точек границы части земельного участка, м
	X	Y		
1	2	3	4	5
17	609756.26	2257998.7	данные отсутствуют	данные отсутствуют
18	609753.92	2257994.19	данные отсутствуют	данные отсутствуют
19	609747.07	2257980	данные отсутствуют	данные отсутствуют
20	609752.82	2257978.11	данные отсутствуют	данные отсутствуют
21	609749.73	2257971.71	данные отсутствуют	данные отсутствуют
22	609756.78	2257986.34	данные отсутствуют	данные отсутствуют
23	609756.63	2257986.34	данные отсутствуют	данные отсутствуют
24	609754.2	2257985.72	данные отсутствуют	данные отсутствуют
25	609752	2257984.51	данные отсутствуют	данные отсутствуют
26	609750.17	2257982.79	данные отсутствуют	данные отсутствуют
27	609748.83	2257980.68	данные отсутствуют	данные отсутствуют
28	609747.29	2257977.61	данные отсутствуют	данные отсутствуют
29	609746.52	2257975.22	данные отсутствуют	данные отсутствуют
30	609746.36	2257972.72	данные отсутствуют	данные отсутствуют
31	609746.83	2257970.26	данные отсутствуют	данные отсутствуют
32	609747.9	2257967.99	данные отсутствуют	данные отсутствуют
33	609752.12	2257976.66	данные отсутствуют	данные отсутствуют
Государственный регистратор				ФГИС ЕГРН
полное наименование должности			подпись	инициалы, фамилия

М.П.

Выписка из Единого государственного реестра недвижимости об объекте недвижимости  
Сведения о частях земельного участка

Земельный участок			
(вид объекта недвижимости)			
Лист № ____ Раздела <b>4.2</b>	Всего листов раздела <b>4.2</b> : ____	Всего разделов: ____	Всего листов выписки: ____
<b>23.11.2022 № 99/2022/507929421</b>			
Кадастровый номер:		<b>61:54:0000000:7418</b>	

Номер точки	Координаты, м		Описание закрепления на местности	Средняя квадратическая погрешность определения координат характерных точек границы части земельного участка, м
	X	Y		
1	2	3	4	5
34	609753.86	2257980.27	данные отсутствуют	данные отсутствуют
35	609748.68	2257983.33	данные отсутствуют	данные отсутствуют
36	609746.93	2257979.72	данные отсутствуют	данные отсутствуют
37	609622.33	2257712.48	данные отсутствуют	данные отсутствуют
38	609624.33	2257715.75	данные отсутствуют	данные отсутствуют
39	609624.52	2257715.99	данные отсутствуют	данные отсутствуют
40	609616.11	2257718.61	данные отсутствуют	данные отсутствуют
41	609616.15	2257718.21	данные отсутствуют	данные отсутствуют
42	609616.35	2257714.97	данные отсутствуют	данные отсутствуют
43	609616.14	2257714.41	данные отсутствуют	данные отсутствуют
44	610080.35	2258362.93	данные отсутствуют	данные отсутствуют
45	610083.62	2258365.29	данные отсутствуют	данные отсутствуют
46	610080.64	2258370.54	данные отсутствуют	данные отсутствуют
47	610077.38	2258368.18	данные отсутствуют	данные отсутствуют

Государственный регистратор		ФГИС ЕГРН
полное наименование должности	подпись	инициалы, фамилия

М.П.

Выписка из Единого государственного реестра недвижимости об объекте недвижимости  
Сведения о частях земельного участка

<b>Земельный участок</b>				
(вид объекта недвижимости)				
Лист № ____ Раздела <u>4.2</u>		Всего листов раздела <u>4.2</u> : ____		Всего разделов: ____
23.11.2022 № 99/2022/507929421				
Кадастровый номер:			61:54:0000000:7418	
Сведения о характерных точках границы части (частей) земельного участка				
Учетный номер части: 3				
Система координат: МСК-05				
Зона №				
Номер точки	Координаты, м		Описание закрепления на местности	Средняя квадратическая погрешность определения координат характерных точек границы части земельного участка, м
	X	Y		
1	2	3	4	5
1	609522.51	2257507.49	данные отсутствуют	данные отсутствуют
2	609520.66	2257510.47	данные отсутствуют	данные отсутствуют
3	609519.69	2257512.05	данные отсутствуют	данные отсутствуют
4	609518.85	2257513.85	данные отсутствуют	данные отсутствуют
5	609518.19	2257516.37	данные отсутствуют	данные отсутствуют
6	609518.55	2257518.77	данные отсутствуют	данные отсутствуют
7	609518.89	2257519.41	данные отсутствуют	данные отсутствуют
8	609514.19	2257522.7	данные отсутствуют	данные отсутствуют
9	609513.84	2257522.13	данные отсутствуют	данные отсутствуют
10	609512.67	2257521.17	данные отсутствуют	данные отсутствуют
11	609510.99	2257520.21	данные отсутствуют	данные отсутствуют
12	609509.01	2257519.67	данные отсутствуют	данные отсутствуют
13	609503.6	2257519.04	данные отсутствуют	данные отсутствуют
14	609523.93	2257504.38	данные отсутствуют	данные отсутствуют
15	609759.15	2257991.25	данные отсутствуют	данные отсутствуют
16	609762.23	2257997.19	данные отсутствуют	данные отсутствуют
Государственный регистратор			ФГИС ЕГРН	
полное наименование должности			подпись	
			инициалы, фамилия	

М.П.

Выписка из Единого государственного реестра недвижимости об объекте недвижимости  
**Сведения о частях земельного участка**

<b>Земельный участок</b>			
(вид объекта недвижимости)			
Лист № ____ Раздела <b>4.2</b>	Всего листов раздела <b>4.2</b> : ____	Всего разделов: ____	Всего листов выписки: ____
<b>23.11.2022 № 99/2022/507929421</b>			
Кадастровый номер:		<b>61:54:0000000:7418</b>	

Номер точки	Координаты, м		Описание закрепления на местности	Средняя квадратическая погрешность определения координат характерных точек границы части земельного участка, м
	X	Y		
1	2	3	4	5
17	609756.26	2257998.7	данные отсутствуют	данные отсутствуют
18	609753.92	2257994.19	данные отсутствуют	данные отсутствуют
19	609747.07	2257980	данные отсутствуют	данные отсутствуют
20	609752.82	2257978.11	данные отсутствуют	данные отсутствуют
21	609749.73	2257971.71	данные отсутствуют	данные отсутствуют
22	609756.78	2257986.34	данные отсутствуют	данные отсутствуют
23	609756.63	2257986.34	данные отсутствуют	данные отсутствуют
24	609754.2	2257985.72	данные отсутствуют	данные отсутствуют
25	609752	2257984.51	данные отсутствуют	данные отсутствуют
26	609750.17	2257982.79	данные отсутствуют	данные отсутствуют
27	609748.83	2257980.68	данные отсутствуют	данные отсутствуют
28	609747.29	2257977.61	данные отсутствуют	данные отсутствуют
29	609746.52	2257975.22	данные отсутствуют	данные отсутствуют
30	609746.36	2257972.72	данные отсутствуют	данные отсутствуют
31	609746.83	2257970.26	данные отсутствуют	данные отсутствуют
32	609747.9	2257967.99	данные отсутствуют	данные отсутствуют
33	609752.12	2257976.66	данные отсутствуют	данные отсутствуют
Государственный регистратор				ФГИС ЕГРН
полное наименование должности			подпись	инициалы, фамилия

М.П.

Выписка из Единого государственного реестра недвижимости об объекте недвижимости  
Сведения о частях земельного участка

Земельный участок			
(вид объекта недвижимости)			
Лист № ____ Раздела <b>4.2</b>	Всего листов раздела <b>4.2</b> : ____	Всего разделов: ____	Всего листов выписки: ____
<b>23.11.2022 № 99/2022/507929421</b>			
Кадастровый номер:		<b>61:54:0000000:7418</b>	

Номер точки	Координаты, м		Описание закрепления на местности	Средняя квадратическая погрешность определения координат характерных точек границы части земельного участка, м
	X	Y		
1	2	3	4	5
34	609753.86	2257980.27	данные отсутствуют	данные отсутствуют
35	609748.68	2257983.33	данные отсутствуют	данные отсутствуют
36	609746.93	2257979.72	данные отсутствуют	данные отсутствуют
37	609622.33	2257712.48	данные отсутствуют	данные отсутствуют
38	609624.33	2257715.75	данные отсутствуют	данные отсутствуют
39	609624.52	2257715.99	данные отсутствуют	данные отсутствуют
40	609616.11	2257718.61	данные отсутствуют	данные отсутствуют
41	609616.15	2257718.21	данные отсутствуют	данные отсутствуют
42	609616.35	2257714.97	данные отсутствуют	данные отсутствуют
43	609616.14	2257714.41	данные отсутствуют	данные отсутствуют
44	610080.35	2258362.93	данные отсутствуют	данные отсутствуют
45	610083.62	2258365.29	данные отсутствуют	данные отсутствуют
46	610080.64	2258370.54	данные отсутствуют	данные отсутствуют
47	610077.38	2258368.18	данные отсутствуют	данные отсутствуют

Государственный регистратор		ФГИС ЕГРН
полное наименование должности	подпись	инициалы, фамилия

М.П.

Выписка из Единого государственного реестра недвижимости об объекте недвижимости  
Сведения о частях земельного участка

<b>Земельный участок</b>				
(вид объекта недвижимости)				
Лист № ____ Раздела <b>4.2</b>		Всего листов раздела <b>4.2</b> : ____		Всего разделов: ____
23.11.2022 № 99/2022/507929421				
Кадастровый номер:			61:54:0000000:7418	
Сведения о характерных точках границы части (частей) земельного участка				
Учетный номер части: 4				
Система координат: МСК-05				
Зона №				
Номер точки	Координаты, м		Описание закрепления на местности	Средняя квадратическая погрешность определения координат характерных точек границы части земельного участка, м
	X	Y		
1	2	3	4	5
1	609522.51	2257507.49	данные отсутствуют	данные отсутствуют
2	609520.66	2257510.47	данные отсутствуют	данные отсутствуют
3	609519.69	2257512.05	данные отсутствуют	данные отсутствуют
4	609518.85	2257513.85	данные отсутствуют	данные отсутствуют
5	609518.19	2257516.37	данные отсутствуют	данные отсутствуют
6	609518.55	2257518.77	данные отсутствуют	данные отсутствуют
7	609518.89	2257519.41	данные отсутствуют	данные отсутствуют
8	609514.19	2257522.7	данные отсутствуют	данные отсутствуют
9	609513.84	2257522.13	данные отсутствуют	данные отсутствуют
10	609512.67	2257521.17	данные отсутствуют	данные отсутствуют
11	609510.99	2257520.21	данные отсутствуют	данные отсутствуют
12	609509.01	2257519.67	данные отсутствуют	данные отсутствуют
13	609503.6	2257519.04	данные отсутствуют	данные отсутствуют
14	609523.93	2257504.38	данные отсутствуют	данные отсутствуют
15	609759.15	2257991.25	данные отсутствуют	данные отсутствуют
16	609762.23	2257997.19	данные отсутствуют	данные отсутствуют
Государственный регистратор			ФГИС ЕГРН	
полное наименование должности			подпись	
			инициалы, фамилия	

М.П.

Выписка из Единого государственного реестра недвижимости об объекте недвижимости  
**Сведения о частях земельного участка**

<b>Земельный участок</b>			
(вид объекта недвижимости)			
Лист № ____ Раздела <b>4.2</b>	Всего листов раздела <b>4.2</b> : ____	Всего разделов: ____	Всего листов выписки: ____
<b>23.11.2022 № 99/2022/507929421</b>			
Кадастровый номер:		<b>61:54:0000000:7418</b>	

Номер точки	Координаты, м		Описание закрепления на местности	Средняя квадратическая погрешность определения координат характерных точек границы части земельного участка, м
	X	Y		
1	2	3	4	5
17	609756.26	2257998.7	данные отсутствуют	данные отсутствуют
18	609753.92	2257994.19	данные отсутствуют	данные отсутствуют
19	609747.07	2257980	данные отсутствуют	данные отсутствуют
20	609752.82	2257978.11	данные отсутствуют	данные отсутствуют
21	609749.73	2257971.71	данные отсутствуют	данные отсутствуют
22	609756.78	2257986.34	данные отсутствуют	данные отсутствуют
23	609756.63	2257986.34	данные отсутствуют	данные отсутствуют
24	609754.2	2257985.72	данные отсутствуют	данные отсутствуют
25	609752	2257984.51	данные отсутствуют	данные отсутствуют
26	609750.17	2257982.79	данные отсутствуют	данные отсутствуют
27	609748.83	2257980.68	данные отсутствуют	данные отсутствуют
28	609747.29	2257977.61	данные отсутствуют	данные отсутствуют
29	609746.52	2257975.22	данные отсутствуют	данные отсутствуют
30	609746.36	2257972.72	данные отсутствуют	данные отсутствуют
31	609746.83	2257970.26	данные отсутствуют	данные отсутствуют
32	609747.9	2257967.99	данные отсутствуют	данные отсутствуют
33	609752.12	2257976.66	данные отсутствуют	данные отсутствуют
Государственный регистратор				ФГИС ЕГРН
полное наименование должности			подпись	инициалы, фамилия

М.П.

Выписка из Единого государственного реестра недвижимости об объекте недвижимости  
Сведения о частях земельного участка

Земельный участок			
(вид объекта недвижимости)			
Лист № ____ Раздела <b>4.2</b>	Всего листов раздела <b>4.2</b> : ____	Всего разделов: ____	Всего листов выписки: ____
<b>23.11.2022 № 99/2022/507929421</b>			
Кадастровый номер:		<b>61:54:0000000:7418</b>	

Номер точки	Координаты, м		Описание закрепления на местности	Средняя квадратическая погрешность определения координат характерных точек границы части земельного участка, м
	X	Y		
1	2	3	4	5
34	609753.86	2257980.27	данные отсутствуют	данные отсутствуют
35	609748.68	2257983.33	данные отсутствуют	данные отсутствуют
36	609746.93	2257979.72	данные отсутствуют	данные отсутствуют
37	609622.33	2257712.48	данные отсутствуют	данные отсутствуют
38	609624.33	2257715.75	данные отсутствуют	данные отсутствуют
39	609624.52	2257715.99	данные отсутствуют	данные отсутствуют
40	609616.11	2257718.61	данные отсутствуют	данные отсутствуют
41	609616.15	2257718.21	данные отсутствуют	данные отсутствуют
42	609616.35	2257714.97	данные отсутствуют	данные отсутствуют
43	609616.14	2257714.41	данные отсутствуют	данные отсутствуют
44	610080.35	2258362.93	данные отсутствуют	данные отсутствуют
45	610083.62	2258365.29	данные отсутствуют	данные отсутствуют
46	610080.64	2258370.54	данные отсутствуют	данные отсутствуют
47	610077.38	2258368.18	данные отсутствуют	данные отсутствуют

Государственный регистратор		ФГИС ЕГРН
полное наименование должности	подпись	инициалы, фамилия

М.П.



Выписка из Единого государственного реестра недвижимости об объекте недвижимости  
Сведения о частях земельного участка

<b>Земельный участок</b>				
(вид объекта недвижимости)				
Лист № ____ Раздела <b>4.2</b>		Всего листов раздела <b>4.2</b> : ____		Всего разделов: ____
23.11.2022 № 99/2022/507929421				
Кадастровый номер:			61:54:0000000:7418	
Сведения о характерных точках границы части (частей) земельного участка				
Учетный номер части: 5				
Система координат: МСК-05				
Зона №				
Номер точки	Координаты, м		Описание закрепления на местности	Средняя квадратическая погрешность определения координат характерных точек границы части земельного участка, м
	X	Y		
1	2	3	4	5
1	609522.51	2257507.49	данные отсутствуют	данные отсутствуют
2	609520.66	2257510.47	данные отсутствуют	данные отсутствуют
3	609519.69	2257512.05	данные отсутствуют	данные отсутствуют
4	609518.85	2257513.85	данные отсутствуют	данные отсутствуют
5	609518.19	2257516.37	данные отсутствуют	данные отсутствуют
6	609518.55	2257518.77	данные отсутствуют	данные отсутствуют
7	609518.89	2257519.41	данные отсутствуют	данные отсутствуют
8	609514.19	2257522.7	данные отсутствуют	данные отсутствуют
9	609513.84	2257522.13	данные отсутствуют	данные отсутствуют
10	609512.67	2257521.17	данные отсутствуют	данные отсутствуют
11	609510.99	2257520.21	данные отсутствуют	данные отсутствуют
12	609509.01	2257519.67	данные отсутствуют	данные отсутствуют
13	609503.6	2257519.04	данные отсутствуют	данные отсутствуют
14	609523.93	2257504.38	данные отсутствуют	данные отсутствуют
15	609759.15	2257991.25	данные отсутствуют	данные отсутствуют
16	609762.23	2257997.19	данные отсутствуют	данные отсутствуют
Государственный регистратор			ФГИС ЕГРН	
полное наименование должности			подпись	
			инициалы, фамилия	

М.П.

Выписка из Единого государственного реестра недвижимости об объекте недвижимости  
**Сведения о частях земельного участка**

<b>Земельный участок</b>			
(вид объекта недвижимости)			
Лист № ____ Раздела <b>4.2</b>	Всего листов раздела <b>4.2</b> : ____	Всего разделов: ____	Всего листов выписки: ____
<b>23.11.2022 № 99/2022/507929421</b>			
Кадастровый номер:		<b>61:54:0000000:7418</b>	

Номер точки	Координаты, м		Описание закрепления на местности	Средняя квадратическая погрешность определения координат характерных точек границы части земельного участка, м
	X	Y		
1	2	3	4	5
17	609756.26	2257998.7	данные отсутствуют	данные отсутствуют
18	609753.92	2257994.19	данные отсутствуют	данные отсутствуют
19	609747.07	2257980	данные отсутствуют	данные отсутствуют
20	609752.82	2257978.11	данные отсутствуют	данные отсутствуют
21	609749.73	2257971.71	данные отсутствуют	данные отсутствуют
22	609756.78	2257986.34	данные отсутствуют	данные отсутствуют
23	609756.63	2257986.34	данные отсутствуют	данные отсутствуют
24	609754.2	2257985.72	данные отсутствуют	данные отсутствуют
25	609752	2257984.51	данные отсутствуют	данные отсутствуют
26	609750.17	2257982.79	данные отсутствуют	данные отсутствуют
27	609748.83	2257980.68	данные отсутствуют	данные отсутствуют
28	609747.29	2257977.61	данные отсутствуют	данные отсутствуют
29	609746.52	2257975.22	данные отсутствуют	данные отсутствуют
30	609746.36	2257972.72	данные отсутствуют	данные отсутствуют
31	609746.83	2257970.26	данные отсутствуют	данные отсутствуют
32	609747.9	2257967.99	данные отсутствуют	данные отсутствуют
33	609752.12	2257976.66	данные отсутствуют	данные отсутствуют
Государственный регистратор				ФГИС ЕГРН
полное наименование должности			подпись	инициалы, фамилия

М.П.

Выписка из Единого государственного реестра недвижимости об объекте недвижимости  
**Сведения о частях земельного участка**

<b>Земельный участок</b>			
(вид объекта недвижимости)			
Лист № ____ Раздела <b>4.2</b>	Всего листов раздела <b>4.2</b> : ____	Всего разделов: ____	Всего листов выписки: ____
<b>23.11.2022 № 99/2022/507929421</b>			
Кадастровый номер:		<b>61:54:0000000:7418</b>	

Номер точки	Координаты, м		Описание закрепления на местности	Средняя квадратическая погрешность определения координат характерных точек границы части земельного участка, м
	X	Y		
1	2	3	4	5
34	609753.86	2257980.27	данные отсутствуют	данные отсутствуют
35	609748.68	2257983.33	данные отсутствуют	данные отсутствуют
36	609746.93	2257979.72	данные отсутствуют	данные отсутствуют
37	609622.33	2257712.48	данные отсутствуют	данные отсутствуют
38	609624.33	2257715.75	данные отсутствуют	данные отсутствуют
39	609624.52	2257715.99	данные отсутствуют	данные отсутствуют
40	609616.11	2257718.61	данные отсутствуют	данные отсутствуют
41	609616.15	2257718.21	данные отсутствуют	данные отсутствуют
42	609616.35	2257714.97	данные отсутствуют	данные отсутствуют
43	609616.14	2257714.41	данные отсутствуют	данные отсутствуют
44	610080.35	2258362.93	данные отсутствуют	данные отсутствуют
45	610083.62	2258365.29	данные отсутствуют	данные отсутствуют
46	610080.64	2258370.54	данные отсутствуют	данные отсутствуют
47	610077.38	2258368.18	данные отсутствуют	данные отсутствуют

Государственный регистратор		ФГИС ЕГРН
полное наименование должности	подпись	инициалы, фамилия

М.П.

Выписка из Единого государственного реестра недвижимости об объекте недвижимости  
Сведения о частях земельного участка

<b>Земельный участок</b>				
(вид объекта недвижимости)				
Лист № ____ Раздела <b>4.2</b>		Всего листов раздела <b>4.2</b> : ____		Всего разделов: ____
23.11.2022 № 99/2022/507929421				
Кадастровый номер:			61:54:0000000:7418	
Сведения о характерных точках границы части (частей) земельного участка				
Учетный номер части: 6				
Система координат: МСК-05				
Зона №				
Номер точки	Координаты, м		Описание закрепления на местности	Средняя квадратическая погрешность определения координат характерных точек границы части земельного участка, м
	X	Y		
1	2	3	4	5
1	609522.51	2257507.49	данные отсутствуют	данные отсутствуют
2	609520.66	2257510.47	данные отсутствуют	данные отсутствуют
3	609519.69	2257512.05	данные отсутствуют	данные отсутствуют
4	609518.85	2257513.85	данные отсутствуют	данные отсутствуют
5	609518.19	2257516.37	данные отсутствуют	данные отсутствуют
6	609518.55	2257518.77	данные отсутствуют	данные отсутствуют
7	609518.89	2257519.41	данные отсутствуют	данные отсутствуют
8	609514.19	2257522.7	данные отсутствуют	данные отсутствуют
9	609513.84	2257522.13	данные отсутствуют	данные отсутствуют
10	609512.67	2257521.17	данные отсутствуют	данные отсутствуют
11	609510.99	2257520.21	данные отсутствуют	данные отсутствуют
12	609509.01	2257519.67	данные отсутствуют	данные отсутствуют
13	609503.6	2257519.04	данные отсутствуют	данные отсутствуют
14	609523.93	2257504.38	данные отсутствуют	данные отсутствуют
15	609759.15	2257991.25	данные отсутствуют	данные отсутствуют
16	609762.23	2257997.19	данные отсутствуют	данные отсутствуют
Государственный регистратор			ФГИС ЕГРН	
полное наименование должности			подпись	
			инициалы, фамилия	

М.П.

Выписка из Единого государственного реестра недвижимости об объекте недвижимости  
**Сведения о частях земельного участка**

<b>Земельный участок</b>			
(вид объекта недвижимости)			
Лист № ____ Раздела <b>4.2</b>	Всего листов раздела <b>4.2</b> : ____	Всего разделов: ____	Всего листов выписки: ____
<b>23.11.2022 № 99/2022/507929421</b>			
Кадастровый номер:		<b>61:54:0000000:7418</b>	

Номер точки	Координаты, м		Описание закрепления на местности	Средняя квадратическая погрешность определения координат характерных точек границы части земельного участка, м
	X	Y		
1	2	3	4	5
17	609756.26	2257998.7	данные отсутствуют	данные отсутствуют
18	609753.92	2257994.19	данные отсутствуют	данные отсутствуют
19	609747.07	2257980	данные отсутствуют	данные отсутствуют
20	609752.82	2257978.11	данные отсутствуют	данные отсутствуют
21	609749.73	2257971.71	данные отсутствуют	данные отсутствуют
22	609756.78	2257986.34	данные отсутствуют	данные отсутствуют
23	609756.63	2257986.34	данные отсутствуют	данные отсутствуют
24	609754.2	2257985.72	данные отсутствуют	данные отсутствуют
25	609752	2257984.51	данные отсутствуют	данные отсутствуют
26	609750.17	2257982.79	данные отсутствуют	данные отсутствуют
27	609748.83	2257980.68	данные отсутствуют	данные отсутствуют
28	609747.29	2257977.61	данные отсутствуют	данные отсутствуют
29	609746.52	2257975.22	данные отсутствуют	данные отсутствуют
30	609746.36	2257972.72	данные отсутствуют	данные отсутствуют
31	609746.83	2257970.26	данные отсутствуют	данные отсутствуют
32	609747.9	2257967.99	данные отсутствуют	данные отсутствуют
33	609752.12	2257976.66	данные отсутствуют	данные отсутствуют
Государственный регистратор				ФГИС ЕГРН
полное наименование должности			подпись	инициалы, фамилия

М.П.

Выписка из Единого государственного реестра недвижимости об объекте недвижимости  
Сведения о частях земельного участка

Земельный участок			
(вид объекта недвижимости)			
Лист № ____ Раздела <b>4.2</b>	Всего листов раздела <b>4.2</b> : ____	Всего разделов: ____	Всего листов выписки: ____
<b>23.11.2022 № 99/2022/507929421</b>			
Кадастровый номер:		<b>61:54:0000000:7418</b>	

Номер точки	Координаты, м		Описание закрепления на местности	Средняя квадратическая погрешность определения координат характерных точек границы части земельного участка, м
	X	Y		
1	2	3	4	5
34	609753.86	2257980.27	данные отсутствуют	данные отсутствуют
35	609748.68	2257983.33	данные отсутствуют	данные отсутствуют
36	609746.93	2257979.72	данные отсутствуют	данные отсутствуют
37	609622.33	2257712.48	данные отсутствуют	данные отсутствуют
38	609624.33	2257715.75	данные отсутствуют	данные отсутствуют
39	609624.52	2257715.99	данные отсутствуют	данные отсутствуют
40	609616.11	2257718.61	данные отсутствуют	данные отсутствуют
41	609616.15	2257718.21	данные отсутствуют	данные отсутствуют
42	609616.35	2257714.97	данные отсутствуют	данные отсутствуют
43	609616.14	2257714.41	данные отсутствуют	данные отсутствуют
44	610080.35	2258362.93	данные отсутствуют	данные отсутствуют
45	610083.62	2258365.29	данные отсутствуют	данные отсутствуют
46	610080.64	2258370.54	данные отсутствуют	данные отсутствуют
47	610077.38	2258368.18	данные отсутствуют	данные отсутствуют

Государственный регистратор		ФГИС ЕГРН
полное наименование должности	подпись	инициалы, фамилия

М.П.