



**PLAN DE GOBIERNO DEL PARTIDO
DEMOCRATICO SOMOS PERU PARA EL
DISTRITO DE PACHIZA**

WILLIAM VELÁSQUEZ CARRANZA

ALCALDE DISTRITAL 2023-2026

INDICE

INTRODUCCION	4
PRESENTACIÓN	5
1.1. ACUERDOS INTERNACIONALES SUSCRITOS POR EL PERÚ	6
1.2. ARTICULACIÓN DEL PLAN DE GOBIERNO A LINEAMIENTOS, POLÍTICAS Y PLANES NACIONALES.	7
1.2.1. ARTICULACION AL ACUERDO NACIONAL-AGENDA AL 2050	7
1.2.2. LINEAMIENTOS PRIORITARIOS DE LA POLÍTICA GENERAL DE GOBIERNO PARA EL PERIODO 2021-2026.	10
1.3. ENFOQUE DE DERECHOS HUMANOS	13
1.5. OBJETIVOS DE DESARROLLO SOSTENIBLE AGENDA 2030, TOMANDO EN CUENTA EL CONTEXTO ACTUAL DEL PAÍS, CONTEMPLANDO LAS SIGUIENTES DIMENSIONES:	18
2. IDEARIO: PRINCIPIOS, OBJETIVOS Y VALORES DE LA ORGANIZACIÓN POLÍTICA.....	27
2.6. PRINCIPIOS	27
2.7. OBJETIVOS	28
2.8. VALORES DE LA ORGANIZACIÓN POLÍTICA.....	28
3. VISIÓN DEL PLAN DE GOBIERNO	29
4. CARACTERÍSTICAS GENERALES Y ANALISIS DE LA SITUACIÓN ACTUAL	29
4.1. Ubicación geográfica.	29
4.2. Aspectos Generales.	29
4.3. Población.	29
4.4. Organización Política.....	30
4.5. Características del Distrito.....	30
Temperatura máxima y mínima promedio	30
Promedio mensual de lluvia	31
4.6. VÍAS DE COMUNICACIÓN.....	31
4.7. UBICACIÓN	32
Ubicación geopolítica del distrito de Pachiza	32
4.8. Análisis de la situación actual por dimensiones	33
4.8.1. Dimensión Social.....	33
4.8.2. En la dimensión económica.....	41
4.8.3. En la Dimensión Ambiental.....	42



4.8.4. En la dimensión institucional..... 42

5. PROPUESTA DE GOBIERNO

**6. MECANISMOS PARA EL CONTROL CIUDADANO DEL CUMPLIMIENTO DE LAS
PROPUESTAS DEL PLAN DE GOBIERNO..... 53**

INTRODUCCION

Los impactos de la pandemia por la COVID 19 a causa del brote del coronavirus. Ha evidenciado y ahondado la crisis del sistema de salud, su desarticulación y atraso en infraestructura. Respecto a lo político y social, Perú ha pasado por un proceso de crisis política que puso en riesgo incluso la viabilidad política de la democracia, que culminó con el cierre del Congreso de la República (setiembre, 2019) y la convocatoria a elecciones de un nuevo Congreso, para inicios de año 2020.

El último año ha profundizado, ampliado y agudizado la crisis social y económica de peruanas y peruanos, expresados en los altos porcentajes de población con viviendas, educación, salud y trabajos totalmente precarios. La pandemia desnudó todos los déficits existentes a ese nivel. De nada sirvieron las cifras en azul respecto del crecimiento económico, ya que el desarrollo se convirtió en una quimera inalcanzable. Este despertar a la realidad, oculta tras cifras y tecnicismos economicistas, la exclusión y desigualdad, alejándonos a corto plazo de la posibilidad de encaminarnos hacia los objetivos y metas del desarrollo sostenible, según la Agenda 2030 en la que se ha comprometido el país.

Existen muchos puntos críticos que debe enfrentar la sociedad peruana y el nuevo gobierno. Desde el Estado se requiere revisar las prioridades, fundamentos y replantear las políticas públicas, empezando por la reestructuración del presupuesto nacional, con ingresos de diferentes fuentes, impuestos, ganancias de inversiones, etc., para invertir en gasto público efectivo que dinamice la economía de todos los peruanos.

Con una mirada clara y responsable, nuestro partido Somos Perú, asumimos el compromiso de aportar al cumplimiento de los Objetivos de Desarrollo Local y sus metas desde nuestra Provincia, implementando acciones enmarcadas a las principales necesidades de nuestra población que emprenderemos en los próximos 4 años de gobierno, en un contexto, económico, social y ambiental en otras líneas generales prioritariamente trabajaremos en el cierre de brechas de infraestructura, implementación y recursos humanos que demanden las dimensiones del desarrollo sostenible generando condiciones para mejorar la calidad de vida de nuestra población.

PRESENTACIÓN

El documento de “PLAN DE GOBIERNO MUNICIPAL 2023 – 2026 DEL DISTRITO DE PACHIZA” es una herramienta técnica de gestión, en la cual establecemos las acciones a desarrollar enmarcados en el periodo de gestión municipal de 4 años y en una adecuada planificación, que refleja el diagnóstico situacional de necesidades prioritarias en las dimensiones social, económica, ambiental e institucional.

Este Plan de Gobierno diseñado en base a la realidad de carencia de servicios básicos, inadecuadas condiciones de vida, prácticas políticas que sesgan la participación ciudadana, desigualdades, corrupción, entre otros, a lo cual se ha sometido a nuestro Distrito por mucho tiempo; representará nuestra ruta a seguir en el periodo de gestión municipal distrital 2023 – 2026, garantizando la implementación y desarrollo de acciones claras orientadas a generar el cierre de brechas en temas de relevancia social, dejando así mismo la improvisación por falta de una adecuada planificación que solo ha generado gasto infructuoso de los pocos recursos de la Municipalidad, así como la carencia de proyectos públicos de impacto social.

El siguiente Plan de Gobierno Municipal 2023 – 2026 para nuestro Distrito de Pachiza, plantea de manera específica, aquellas políticas a implementarse en el corto, mediano y largo plazo, considerando realizar una gestión basada en una total voluntad política y compromiso con cada una de nuestras comunidades, pudiendo en el periodo de gestión, evaluar periódicamente cada compromiso asumido, esto, con la participación conjunta de nuestra población y/o con sus representantes y autoridades.

I. CONSIDERACIONES GENERALES

1.1. ACUERDOS INTERNACIONALES SUSCRITOS POR EL PERÚ

- ✓ **Acuerdo de París [De la Convención Marco sobre el Cambio Climático]**
La 21ª Conferencia de las Partes de la Convención Marco de las Naciones Unidas sobre el Cambio Climático (COP 21) celebrada en París en 2015, concluyó con la adopción de la Decisión y del Acuerdo de París. Dicho Acuerdo regirá a partir de 2020 y pretenderá mantener el aumento de la temperatura global muy por debajo de los 2°C, aumentando la capacidad de adaptación a los efectos adversos del cambio climático y promoviendo la resiliencia al clima y un desarrollo con bajas emisiones de carbono. Para lograr las metas acordadas, el Acuerdo de París establece un marco de transparencia reforzado que tiene como fin el fomentar la confianza mutua y promover la aplicación efectiva del Acuerdo, aumentando la claridad y facilitando el seguimiento de los progresos realizados.
- ✓ **Convenio de Minamata sobre el Mercurio**
El Convenio de Minamata fue adoptado en la Conferencia de Plenipotenciarios en 2013 en Kumamoto, Japón y entro en vigor en agosto de 2017. El objetivo de este tratado global es proteger la salud humana y el medio ambiente de las emisiones y liberaciones antropógenos de mercurio y compuestos de mercurio. Incluye disposiciones en materia de información pública, educación ambiental, fomento de la participación y fortalecimiento de capacidades.
- ✓ **Nagoya Protocol on Access to Genetic Resources and the Fair and Equitable Sharing of Benefits Arising from their Utilization to the Convention on Biological Diversity.**
El Protocolo de Nagoya, en vigor desde octubre 2014, es un acuerdo complementario al Convenio sobre la Diversidad Biológica (CDB) que tiene como objetivo la participación justa y equitativa de los beneficios derivados de la utilización de los recursos genéticos. El protocolo proporciona una base sólida para una mayor certeza y transparencia jurídicas tanto para los proveedores como para los usuarios de recursos genéticos.
- ✓ **Convenio de Estocolmo sobre Contaminantes Orgánicos Persistentes**
El convenio de Estocolmo sobre Contaminantes Orgánicos Persistentes, que entró en vigor en el 2004, tiene como objetivo proteger la salud humana y el medio ambiente de Contaminantes Orgánicos Persistentes (COPs). El convenio requiere que las Partes tomen medidas para eliminar o reducir la producción, utilización, importación, exportación y emisión al medio ambiente de COPs e incluye disposiciones en cuanto al acceso a la información, la sensibilización y formación del público y la participación en el desarrollo de planes de aplicación.
- ✓ **Protocolo de Cartagena sobre Seguridad de la Biotecnología del Convenio sobre Diversidad Biológica**

El Protocolo de Cartagena fue adoptado como un acuerdo complementario al Convenio sobre la Diversidad Biológica y entró en vigor en septiembre de 2003. El Protocolo busca proteger la diversidad biológica a través de la administración de los movimientos entre países de organismos vivos modificados (OVM) que resulten de la aplicación de la tecnología moderna y establece un procedimiento de acuerdo fundamentado previo para garantizar que los países cuenten con la información necesaria para tomar decisiones acerca de la importación de organismos vivos modificados a su territorio.

✓ **Protocolo de Kyoto [De la Convención Marco sobre el Cambio Climático]**

Ratificado por los 33 países de América Latina y el Caribe, el Protocolo de Kyoto de la Convención Marco de las Naciones Unidas sobre el Cambio Climático entró en vigor en el 2005. El Protocolo establece metas vinculantes de reducción de las emisiones de gases de efecto invernadero para los países industrializados, reconociendo que son los principales responsables de los elevados niveles de emisiones que hay actualmente en la atmósfera y bajo el principio de las responsabilidades comunes pero diferenciadas.

1.2. ARTICULACIÓN DEL PLAN DE GOBIERNO A LINEAMIENTOS, POLÍTICAS Y PLANES NACIONALES.

1.2.1. ARTICULACION AL ACUERDO NACIONAL-AGENDA AL 2050

El presente Plan de Gobierno, se plantea como hoja de ruta, en plena articulación a los Objetivos del Acuerdo Nacional y sus políticas definidas; así mismo considera los principios del sistema democrático y derechos fundamentales de la sociedad:

Son objetivos y políticas del Acuerdo Nacional:

1. FORTALECIMIENTO DE LA DEMOCRACIA Y EL ESTADO DE DERECHO.

- 1.- Fortalecimiento del Régimen Democrático y del Estado de Derecho.
- 2.- Democratización de la Vida Política y Fortalecimiento del Sistema de Partidos.
- 3.- Afirmación de la Identidad Nacional.
- 4.- Institucionalización del Diálogo y la Concertación.
- 5.- Gobierno en Función de Objetivos con Planeamiento Estratégico, Prospectiva Nacional y Procedimientos Transparentes.
- 6.- Política Exterior para la Paz, la Democracia, el Desarrollo y la Integración.
- 7.- Erradicación de la Violencia y el fortalecimiento del Civismo y de la Seguridad Ciudadana.
- 8.- Descentralización Política, Económica y Administrativa para Propiciar el Desarrollo Integral, Armónico y Sostenido del Perú.
- 9.- Política de Seguridad Nacional.

2. DESARROLLO CON EQUIDAD Y JUSTICIA SOCIAL.

- 10.- Reducción de la Pobreza
- 11.- Promoción de la Igualdad de Oportunidades sin Discriminación
- 12.- Acceso Universal a una Educación Pública Gratuita y de Calidad y Promoción y Promoción y Defensa de la Cultura y el Deporte.
- 13.- Acceso Universal a los Servicios de Salud y a la Seguridad Social
- 14.- Acceso al Empleo Pleno, Digno y Productivo
- 15.- Promoción de la Seguridad Alimentaria y Nutrición
- 16.- Fortalecimiento de la Familia, Protección y Promoción de la Niñez, la Adolescencia y la Juventud.

3. PROMOCIÓN DE LA COMPETITIVIDAD DEL PAÍS.

- 17.- Afirmación de la Economía Social de Mercado
- 18.- Búsqueda de la Competitividad, Productividad y Formalización de la actividad económica.
- 19.- Desarrollo Sostenible y Gestión Ambiental
- 20.- Desarrollo de la Ciencia y la Tecnología
- 21.- Desarrollo en Infraestructura y Vivienda
- 22.- Política de Comercio Exterior para la Ampliación de Mercados con Reciprocidad
- 23.- Política de Desarrollo Agrario y Rural

4. AFIRMACIÓN DE UN ESTADO EFICIENTE, TRANSPARENTE Y DESCENTRALIZADO.

- 24.- Afirmación de un Estado Eficiente Transparente
- 25.- Cautela de la Institucionalidad de las Fuerzas Armadas y su Servicio a la Democracia
- 26.- Promoción de la Ética y la Transparencia y Erradicación de la Corrupción, el Lavado de Dinero, la Evasión Tributaria y el Contrabando en Todas sus formas.
- 27.- Erradicación de la Producción, el Tráfico y el Consumo Ilegal de Drogas
- 28.- Plena Vigencia de la Constitución y de los Derechos Humanos y Acceso a la Justicia e Independencia Judicial
- 29.- Acceso a la Información, Libertad de Expresión y Libertad de Prensa
- 30.- Eliminación del Terrorismo y Afirmación de la Reconciliación Nacional
- 31.- Sostenibilidad Fiscal y Reducción del Peso de la Deuda
- 32.- Gestión de Riesgo de Desastres.
- 33.- Política de Estado sobre los Recursos Hídricos.
- 34.- Ordenamiento y Gestión Territorial.
- 35.- Sociedad de la Información y Sociedad del Conocimiento.

Consideramos ciertos principios del sistema democrático:

- 1. PRINCIPIO DE LA SECULARIDAD** Todo orden social es construido. El orden social no es natural, por eso son posibles las transformaciones en la sociedad. La

democracia es un invento del ser humano; por lo tanto, todo orden social puede ser transformado por la misma voluntad de quienes lo constituyeron. La democracia es una opción de sociedad que expresa una forma de ver, interpretar y ordenar el mundo en función del respeto por los derechos humanos. Una sociedad democrática: - Acepta que su orden social es construido entre todos. - Percibe a sus ciudadanos como fuente y como creadores de ese orden. - Tiene conciencia de que los ciudadanos pueden modificar el orden social. - Convierte los problemas en oportunidades a través del debate y la deliberación pública entre los ciudadanos.

2. **PRINCIPIO DE AUTOFUNDACIÓN** La democracia es un orden auto fundado: son las mismas personas que conforman la sociedad quienes deciden el orden que aceptan para vivir y lo transforman cuando lo consideran conveniente. Por eso la democracia requiere de la participación de todos los miembros de la sociedad. Este principio es la base de la gobernabilidad, la ética, la creatividad, la autonomía, la libertad, la participación y la representatividad. La convivencia democrática empieza cuando la sociedad aprende a auto fundar su orden social.
3. **PRINCIPIO DE INCERTIDUMBRE** No existe un modelo ideal de democracia que podamos copiar o imitar: a cada sociedad le toca crear su propio orden democrático. La democracia es una construcción cotidiana. Como forma de ver, interpretar y ordenar el mundo, la democracia es una cosmovisión. Las cosmovisiones tienen la particularidad de que, conservándolo todo, lo ordenan todo de otra manera. Nadie, externo a ella, puede darle a ninguna sociedad su cosmovisión democrática, pues esta es una decisión que toma la sociedad. Esta es una decisión que lo afecta todo, lo pregunta todo: ¿Cómo son las instituciones democráticas? ¿Cómo son las empresas democráticas? ¿Cómo son las organizaciones democráticas, los partidos democráticos, las familias democráticas...? La construcción de la democracia necesariamente afecta a toda la sociedad. Es posible aprender de la experiencia de otras sociedades, pero a cada sociedad le corresponde construir su propio orden democrático a partir de su historia, de su conocimiento, de su tradición y de su memoria a partir de lo que es, de lo que tiene y de la manera como es capaz de proyectarse. Puesto que nadie sabe cómo es el orden social perfecto ni la familia perfecta, ni la institucionalidad perfecta, es necesario trabajar todos los días en su construcción: en esto consiste el principio de la incertidumbre, pero siempre en el marco de una constitucionalidad.
4. **PRINCIPIO ÉTICO**, Aunque no existe un modelo ideal de democracia, todo orden democrático está orientado a hacer posible los derechos humanos y a cuidar y proteger la vida. La democracia es el proyecto de la dignidad humana. El proyecto de humanidad contenido en la promulgación de la “Declaración Universal de los Derechos Humanos” del 10 de diciembre de 1948 constituye el norte ético del proyecto democrático. Un orden social se auto funda democrático si contribuye a hacer posibles, para todos, los derechos humanos y la vida, es decir, si se compromete con la dignidad humana. Esto significa que el respeto por los derechos humanos no debe entenderse como norma sino como una manera de

vivir y una forma de ser; como criterios que conducen a elegir siempre lo que le conviene a la vida digna de todos.

5. **PRINCIPIO DE LA COMPLEJIDAD** El conflicto, la diversidad y la diferencia son constitutivos de la convivencia democrática. La democracia es incluyente de todos los intereses. Para la democracia, la paz no es la ausencia de conflictos; la paz es el resultado de una sociedad que es capaz de aceptar reglas para dirimir el conflicto sin eliminar al otro (ni física, ni sociológica, ni psicológicamente), porque en la democracia no existen los enemigos, existen los opositores: personas que piensan distinto, que quieren distinto, tienen intereses distintos que pueden colisionar con los míos, pero con las cuales puedo concertar futuros comunes. Uno de los instrumentos más poderosos que tiene la democracia para hacer del conflicto una oportunidad positiva es la deliberación. La deliberación social es el instrumento de la democracia para construir los consensos sociales que son la base de la paz.
6. **PRINCIPIO DE LO PÚBLICO** En la democracia lo público se construye desde la sociedad civil. La democracia es para todos. Para la democracia lo público es aquello que conviene a todos, de la misma manera para su dignidad. Por tanto, lo público es más amplio y rebasa ampliamente lo estatal, sin que esto signifique desconocer que las instituciones públicas por excelencia deben ser el Estado y las leyes, precisamente porque la fortaleza de lo público proviene de su capacidad de sintetizar y representar los intereses, contradictorios o no, de todos los sectores de la sociedad. Este principio es lo más novedoso del discurso democrático moderno. Solo cuando una sociedad se decide a construir sus instituciones en función de la dignidad humana, tendrá las instituciones que necesita para vivir y pervivir. Solo así existirá unión entre las instituciones y la conciencia de la sociedad. La construcción social de lo público requiere pasar del lenguaje privado al lenguaje colectivo, de los bienes privados a los bienes colectivos, de las perspectivas privadas o corporativas a las perspectivas de nación o colectivas. Requiere desarrollar en los ciudadanos formas democráticas de pensar, sentir y actuar, esto es lo que se conoce como cultura democrática.

1.2.2. LINEAMIENTOS PRIORITARIOS DE LA POLÍTICA GENERAL DE GOBIERNO PARA EL PERIODO 2021-2026.

EJE 1: GENERACIÓN DE BIENESTAR Y PROTECCIÓN SOCIAL CON SEGURIDAD ALIMENTARIA. / LINEAMIENTOS PRIORITARIOS

- 1.1. Fortalecer las acciones de lucha contra la pandemia por la COVID-19, adoptando medidas preventivas, de atención y de contención frente a nuevos escenarios de riesgo.
- 1.2. Preservar la vida y la salud.
- 1.3. Garantizar la protección social.
- 1.4. Asegurar la provisión de servicios básicos que mejoren las condiciones de vida de la población.
- 1.5. Asegurar el Desarrollo Infantil Temprano con un enfoque preventivo y de articulación intersectorial e intergubernamental en el territorio.

- 1.6. Promover la seguridad alimentaria para combatir el hambre y la desnutrición.
- 1.7. Promover la inclusión financiera

EJE 2: REACTIVACIÓN ECONÓMICA Y DE ACTIVIDADES PRODUCTIVAS CON DESARROLLO AGRARIO Y RURAL / LINEAMIENTOS PRIORITARIOS

- 2.1. Promover el empleo decente y la empleabilidad, contribuyendo a la productividad del país y el respeto de los derechos laborales con seguridad y salud en el trabajo.
- 2.2. Asegurar la sostenibilidad fiscal y ampliación de la base tributaria.
- 2.3. Fomentar la inversión pública y privada con enfoque territorial.
- 2.4. Promover la competitividad nacional mediante el desarrollo de los sectores productivos y de servicios para su integración a los mercados internacionales.
- 2.5. Mejorar las capacidades productivas y dinamización de economías regionales y locales.
- 2.6. Promover el desarrollo agrario y rural. Líneas de intervención
- 2.7. Promover y diversificar la oferta cultural y turística.
- 2.8. Mejorar el posicionamiento de la oferta turística de las diferentes regiones a partir de atributos de diversificación y competitividad de los destinos turísticos.

EJE 3: IMPULSO DE LA CIENCIA, TECNOLOGÍA E INNOVACIÓN. / LINEAMIENTOS PRIORITARIOS

- 3.1. Impulsar la ciencia, tecnología e innovación como pilares del desarrollo.

EJE 4: FORTALECIMIENTO DEL SISTEMA EDUCATIVO Y RECUPERACIÓN DE LOS APRENDIZAJES / LINEAMIENTOS PRIORITARIOS

- 4.1. Recuperar y consolidar los aprendizajes de la educación básica, superior y técnico-productiva con enfoque territorial.
- 4.2. Revalorizar la carrera docente y el fortalecimiento de la formación inicial y en servicio.

EJE 5: DESCENTRALIZACIÓN, FORTALECIMIENTO INSTITUCIONAL Y DEL SERVICIO CIVIL. / LINEAMIENTOS PRIORITARIOS

- 5.1. Determinar acciones para el fortalecimiento del Ordenamiento Territorial en el Perú.
- 5.2. Fortalecer la descentralización e institucionalizar la articulación territorial de las políticas nacionales y sus mecanismos efectivos de diseño e implementación.
- 5.3. Fortalecer los sistemas de la administración pública y del servicio Civil

EJE 6: FORTALECIMIENTO DEL SISTEMA DEMOCRÁTICO, SEGURIDAD CIUDADANA Y LUCHA CONTRA LA CORRUPCIÓN, NARCOTRÁFICO Y TERRORISMO. / LINEAMIENTOS PRIORITARIOS

- 6.1. Fortalecer el sistema democrático.

- 6.2. Fortalecer la articulación e interoperabilidad para el combate del crimen organizado.
- 6.3. Fortalecer las capacidades operativas e institucionales de las Fuerzas Armadas y policiales.
- 6.4. Fortalecer la capacidad regulatoria y fiscalizadora del Estado.

EJE 7: GESTIÓN EFICIENTE DE RIESGOS Y AMENAZAS A LOS DERECHOS DE LAS PERSONAS Y SU ENTORNO. / LINEAMIENTOS PRIORITARIOS

- 7.1. Cuidado de nuestro entorno y de nuestra diversidad biológica.
- 7.2. Fortalecer las acciones y medidas preventivas, de atención y contención frente a nuevos escenarios de riesgos naturales y/o antrópicos.

EJE 8: GOBIERNO Y TRANSFORMACIÓN DIGITAL CON EQUIDAD. / LINEAMIENTOS PRIORITARIOS

- 8.1. Garantizar el acceso inclusivo, seguro y de calidad al entorno digital y el aprovechamiento de las tecnologías digitales en todas las regiones del país para consolidar la ciudadanía digital considerando sus condiciones de vulnerabilidad y diversidad cultural.

EJE 9: CONDUCCIÓN DE UNA DIPLOMACIA NACIONAL, AUTÓNOMA, DEMOCRÁTICA, SOCIAL Y DESCENTRALIZADA / LINEAMIENTOS PRIORITARIOS

- 9.1. Fortalecer las relaciones de amistad, diálogo político, cooperación para el desarrollo, confianza, integración económica y comercial con todos los países y, de manera particular, con los países vecinos.
- 9.2. Articular y coordinar la acción de la política general del gobierno, incluyendo a todos los sectores del Poder Ejecutivo, con el fin de proyectarla en el exterior.
- 9.3. Defender y promover la democracia y los derechos humanos en los foros globales, regionales y subregionales, y reducir la desigualdad y proteger los derechos y aspiraciones de todos, y en particular de la población vulnerable, las mujeres y los jóvenes.
- 9.4. Proteger, cautelar y promover la defensa de los derechos de los peruanos en el exterior.
- 9.5. Contribuir en la difusión y la proyección de la política cultural peruana en el exterior.

EJE 10: ESTADO INTERCULTURAL PARA LA PROMOCIÓN DE LA DIVERSIDAD CULTURAL / LINEAMIENTOS PRIORITARIOS

- 10.1. Garantizar los derechos de los pueblos indígenas u originarios y del pueblo afroperuano.
- 10.2. Valorar la diversidad cultural y promover la gestión pública intercultural

1.3. ENFOQUE DE DERECHOS HUMANOS

La Carta Democrática Interamericana, adoptada el 11 de septiembre de 2001 en Lima, es un instrumento del Sistema Interamericano de derechos humanos que reconoce el derecho de los pueblos de América a la democracia y la obligación de sus gobiernos de promoverla y defenderla. La Carta es una guía en defensa de la democracia que interpreta la Carta fundacional de la OEA, y para este fin elabora una noción de democracia según los elementos que la componen, identifica el acervo normativo que la garantiza, y establece medidas para su fortalecimiento.

La Carta es un instrumento del Sistema Interamericano de derechos humanos, y su valor normativo se asimila al de una Resolución, aunque su contenido es “mucho más fuerte en su sentido pragmático, simbólico y legal”, principalmente debido a que en el contexto jurídico “fue expedida como herramienta de actualización e interpretación de la Carta fundacional de la OEA, dentro del espíritu del desarrollo progresivo del derecho internacional”. Así, la propia Organización reconoce que la Carta es “una guía para mejorar el funcionamiento de los sistemas democráticos” Y la considera “un hito en la historia democrática del hemisferio”, porque busca “perfeccionar la idea sobre la defensa de la democracia” e incorpora un “concepto amplio sobre la democracia, relativo a todos los aspectos de la dignidad humana”, y no lo reduce al factor electoral.

En su **artículo 1º** la Carta reconoce el derecho a la democracia y el deber de los gobiernos de promoverla y defenderla. Para alcanzar este fin, su texto se articula en tres ejes: noción de democracia, acervo normativo, y lineamientos generales para fortalecer la institucionalidad democrática.

En cuanto a la definición de los principales elementos de una democracia representativa, la Carta establece en su **artículo 3º**: “el respeto a los derechos humanos y las libertades fundamentales; la sujeción al estado de derecho; la celebración de elecciones periódicas, libres, justas y basadas en el sufragio universal y secreto; el régimen plural de partidos y organizaciones políticas; y la separación e independencia de los poderes públicos”. Y en su **artículo 4º** reconoce que los componentes fundamentales del ejercicio de la democracia son “la transparencia de las actividades gubernamentales, la probidad, la responsabilidad de los gobiernos en la gestión pública, el respeto por los derechos sociales, la libertad de expresión y de prensa”, en su **Artículo 9º** establece la eliminación de toda forma de discriminación, especialmente la discriminación de género, étnica y racial, y de las diversas formas de intolerancia, así como la promoción y protección de los derechos humanos de los pueblos indígenas y los migrantes y el respeto a la diversidad étnica, cultural y religiosa en las Américas, contribuyen al fortalecimiento de la democracia y la participación ciudadana.

1.4. COMPETENCIAS QUE CORRESPONDEN A CADA NIVEL DE GOBIERNO.

Todas las personas que vivimos en el país debemos conocer que el Estado peruano es un Estado unitario y descentralizado; unitario, porque es una sola entidad que tiene deberes comunes y persigue metas compartidas, como el bienestar general o la protección de las personas. No obstante, también es descentralizado porque el gobierno debe ejercerse en tres niveles; Gobierno Nacional, Gobiernos Regionales y Gobiernos Locales (Municipalidades Provinciales y Distritales). De esta forma, el Estado se acerca a la población para satisfacer de mejor manera sus necesidades y velar por sus derechos en condiciones de igualdad y respeto a la pluralidad.

La descentralización, en esa medida, es un proceso democrático y una política permanente del Estado de carácter obligatorio cuyo objetivo es el desarrollo integral del país. Vale decir, no es un fin en sí misma, se trata de un medio para lograr un país desarrollado que ofrezca

más oportunidades a toda la ciudadanía; y que permite ordenar y orientar al Estado peruano –y por ende a sus tres niveles de gobierno– al cumplimiento de su objetivo primordial que es el bienestar y defensa de los seres humanos y sus derechos.



Las competencias según los niveles de gobierno, entiéndanse como:

- “Es la facultad legal para conocer de ciertos asuntos en atención a la Naturaleza de estos”
- “Es la delimitación de facultades, como un poder jurídico, correspondiente a una de las unidades en el conjunto orgánico”
- “Son un conjunto de actividades necesarias, permanentes, afines y coordinadas que se desarrollan para alcanzar objetivos.
- La función es la razón principal para la existencia de la Institución. Se desprenden o derivan de los objetivos que dan origen a una entidad”

TIPOS DE COMPETENCIAS EXCLUSIVAS:

- Son aquellas cuyo ejercicio corresponde de manera exclusiva y excluyente a cada nivel de gobierno conforme a la Constitución y la ley.

TIPOS DE COMPETENCIAS COMPARTIDAS:

- Son aquellas en las que intervienen dos o más niveles de gobierno, que comparten fases sucesivas de los procesos implicados.
- La ley indica la función específica y la responsabilidad que corresponde a cada nivel.

TIPOS DE COMPETENCIAS DELEGADAS:

- Son aquellas que un nivel de gobierno delega a otro de distinto nivel, de mutuo acuerdo y conforme al procedimiento establecido en la ley, quedando el primero obligado a abstenerse de tomar decisiones sobre la materia o función delegada.

1.4.1. COMPETENCIAS EXCLUSIVAS

Estas son las competencias exclusivas por cada nivel de Gobierno

GOBIERNO NACIONAL	GOBIERNO REGIONAL	GOBIERNO LOCAL
<ul style="list-style-type: none"> • Diseño de políticas nacionales y sectoriales • Defensa, Seguridad Nacional y Fuerzas Armadas • Relaciones Exteriores • Orden Interno, policía nacional, de fronteras y de prevención de delitos • Justicia • Moneda Banca y Seguros • Tributación y endeudamiento público nacional • Régimen de comercio y aranceles • Regulación y gestión de la marina mercante y la aviación comercial • Regulación de los servicios públicos de su Responsabilidad • Regulación y gestión de la infraestructura pública de carácter y alcance nacional • Otras que señale la ley, conforme a la Constitución Política del Estado 	<ul style="list-style-type: none"> • Planificar el desarrollo integral de su región y ejecutar los programas socioeconómicos correspondientes • Formular y aprobar el plan de desarrollo regional concertado con las municipalidades y la sociedad civil • Aprobar la organización interna y su presupuesto institucional conforme a la Ley de Gestión Presupuestaria del Estado y las Leyes anuales de presupuesto • Promover y ejecutar las inversiones públicas de ámbito regional en proyectos de infraestructura vial, energética, de comunicaciones y de servicios básicos del ámbito regional, con estrategias de sostenibilidad, competitividad, oportunidades de inversión privada, dinamizar mercados y rentabilizar actividades. • Diseñar programas regionales de cuencas, corredores económicos y de ciudades intermedias. 	<ul style="list-style-type: none"> • Planificar y promover el desarrollo urbano y rural de su circunscripción y ejecutar los planes correspondientes • Normar la zonificación, urbanismo, condicionamiento territorial y asentamientos humanos • Administrar y reglamentar los servicios públicos locales destinados a satisfacer necesidades colectivas de carácter local • Aprobar su organización interna y el presupuesto • Formular y aprobar el plan de desarrollo local concertado con su comunidad • Ejecutar y supervisar la obra pública de carácter local • Aprobar y facilitar los mecanismos y los espacios de participación, concertación y fiscalización de la comunidad en la gestión municipal • Dictar las normas sobre los asuntos y materias de su responsabilidad y proponer

	<ul style="list-style-type: none"> • Promover el uso sostenible de los recursos forestales y de biodiversidad • Promover la formación de empresas y unidades económicas regionales para concertar sistemas productivos y de servicios. • Facilitar los procesos orientados a los mercados internacionales para la agricultura, la agroindustria, la artesanía, la actividad forestal y otros sectores productivos de acuerdo a sus potencialidades. • Desarrollar circuitos turísticos que puedan convertirse en ejes de desarrollo • Concretar alianzas y acuerdos con otras regiones para el fomento y el desarrollo económico, social y ambiental • Administrar y adjudicar los terrenos urbanos y eriazos de propiedad del estado en su jurisdicción, con excepción de los terrenos de propiedad municipal. • Organizar y aprobar los expedientes técnicos sobre acciones de demarcación territorial en su jurisdicción conforme a la ley sobre la materia • Promover la modernización de la pequeña y mediana empresa regional, articuladas con las tareas de educación, empleo y la actualización e innovación tecnológica • Dictar las normas sobre los asuntos y materias de su responsabilidad y proponer las iniciativas legislativas correspondientes 	las iniciativas legislativas correspondientes.
--	---	--

Fuente: ABC de la descentralización – PCM, GRP - GRPPAT

1.4.2. COMPETENCIAS COMPARTIDAS

Estas son las competencias compartidas por cada nivel de Gobierno

GOBIERNO NACIONAL	GOBIERNO REGIONAL	GOBIERNO LOCAL
<ul style="list-style-type: none"> Las Competencias compartidas del gobierno nacional se rigen por la Ley Orgánica del Poder Ejecutivo y las Leyes específicas de organización y funciones de los sectores que lo conforman. El Gobierno Nacional transfiere las competencias y funciones sectoriales a los gobiernos regionales y locales en la forma y los plazos señalados por la Ley de Bases de la Descentralización. 	<ul style="list-style-type: none"> Educación: Gestión de los servicios educativos de nivel inicial, primaria, secundaria y superior no universitaria, con criterios de interculturalidad orientados a potenciar la formación para el desarrollo Salud pública. Promoción, gestión y regulación de actividades económicas y productivas en su ámbito y nivel, correspondientes a los sectores agricultura, pesquería, industria, comercio, turismo, energía, hidrocarburos, minas, transportes, comunicaciones y medio ambiente. Gestión sostenible de los recursos naturales y mejoramiento de la calidad ambiental Preservación y administración de las reservas y áreas naturales protegidas regionales Difusión de la cultura y potenciación de todas las instituciones artísticas y culturales regionales Competitividad regional y la promoción del empleo productivo en todos los niveles, concertando los recursos públicos y privados Participación ciudadana, alentando la concertación entre los intereses políticos y privados en todos los niveles Otras que se delegue o se asigne conforme a Ley 	<ul style="list-style-type: none"> Educación. Participar en la gestión educativa conforme determine la ley de la materia Salud Pública Cultura, turismo, recreación y deportes Preservación y administración de las reservas y áreas naturales protegidas, la defensa y protección del ambiente Seguridad Ciudadana Conservación de monumentos arqueológicos e históricos Transporte colectivo, circulación y tránsito urbano Vivienda y renovación urbana Atención y administraron de programas sociales Gestión de residuos sólidos

Fuente: ABC de la descentralización – PCM, GRP - GRPPAT

1.5. OBJETIVOS DE DESARROLLO SOSTENIBLE AGENDA 2030, TOMANDO EN CUENTA EL CONTEXTO ACTUAL DEL PAÍS, CONTEMPLANDO LAS SIGUIENTES DIMENSIONES:

OBJETIVO 1: *Poner fin a la pobreza en todas sus formas en todo el mundo*



Considerándose la pobreza como un tema multicausal que afecta con mas incidencia en aquellas poblaciones mas vulnerables y con muy bajos recursos económicos y acceso a servicios básicos como consecuencia de la inequidad, injusticia, exclusión, etc., la misma que se ha visto incrementada como efectos de la COVID 19 y amenaza con poner en riesgo décadas de esfuerzo por

reducir sus cifras; situación a la cual nuestro Distrito de Pachiza no es ajeno, Presentando escenarios sociales con carencia de atención de servicios e intervenciones indispensables para mejorar sus condiciones de vida en el marco de un concertado y adecuado proceso de desarrollo de cada uno de nuestras comunidades (caseríos), es que como SOMOS PERÚ, asumimos el compromiso de fomentar una participación y articulación con nuestras organizaciones sociales, organismos gubernamentales, cooperación técnica internacional, etc., para mejorar las condiciones de vida de nuestra población distrital de Pachiza y reducir los efectos de la pobreza que nos afecta por muchas décadas.

OBJETIVO 2: *Poner fin al hambre*



Al estar ligado estrechamente, el hambre a la pobreza, este ha venido incrementándose a nivel mundial, amenazando con manifestarse en un 22% más aproximadamente (150 millones de personas más) al 2030 en comparación a la época pre pandemia, siendo que el COVID 19 ha sido uno de los factores que puso al descubierto la vulnerabilidad de muchas economías entre las cuales se encuentra la nuestra

como país y siendo así, que en el caso de nuestro distrito de Pachiza, una zona exclusivamente dedicada al cultivo de cacao y siendo este a su vez un cultivo cuyo precio es determinado por el mercado internacional, sumado a esto la presencia de plagas y enfermedades como el caso del mazorquero y otros, generó el abandono de muchas parcelas y el cambio a otros cultivos sin mercado y precios asegurados, u otras actividades que puedan sustentar sus necesidades básicas a un nivel de subsistencia, es que asumimos el compromiso de mantenernos alertas e implementar medidas articuladas y debidamente planificadas, para afrontar los contagios por el COVID 19; así como también intervenir de la misma manera (articuladamente), en aquellos efectos colaterales del hambre y la pobreza, como la anemia, desnutrición crónica y otras (enfermedades diarreicas, enteropatógenos, etc.). Así mismos, asumimos el compromiso de mejorar el

estatus de nuestros agricultores a partir de la asociatividad, en la cadena de valor de nuestro producto bandera (cacao), buscando mejorar sus ingresos económicos.

OBJETIVO 3: *Garantizar una vida sana y promover el bienestar para todos en todas las edades*



En un escenario a escala mundial, podemos evidenciar que los avances en cuanto a la salud manifestado en el aumento de la esperanza de vida y la reducción de las causas de muerte, asociadas a la muerte infantil y materna, se ha visto amenazada por la crisis sanitaria mundial y por consiguiente trae efectos negativos en las economías de los países, los que se reflejan en su interior a niveles sub nacionales (ámbitos regionales y locales), donde nuevamente

podemos señalar, que Pachiza no esta ni estará excepta de afrontar estos escenarios, por lo que, como SOMOS PERU, manifestamos, que conocedores de que los problemas sociales no pueden verse aisladamente ni sus efectos se manifiestan como tal, es que planteamos una intervención en salud, articulada y debidamente planificada: DIRES – Mariscal Cáceres, Salud a nivel de Distrito, organismos cooperantes y Municipalidad Distrital de Pachiza, orientada a mejorar indicadores a nivel de distrito con una adecuada y periódica evaluación, que nos permita a su vez, transparentar los resultados a nuestra población y autoridades.

OBJETIVO 4: *Garantizar una educación inclusiva, equitativa y de calidad y promover oportunidades de aprendizaje durante toda la vida para todos*



Las condiciones para contar con acceso a educación así como garantizar la calidad en esta, de manera que se mejoren los indicadores actuales, es un compromiso que como SOMOS PERU asumimos, siendo que estamos conscientes de que la educación va a generar las condiciones para una mejora socioeconómica de las poblaciones en el mediano a largo plazo y un ascenso hacia el desarrollo

minimizando la pobreza, por lo que intervendremos de la misma manera que el en caso de la salud, orientando esfuerzos conjuntos a mejorar indicadores: comprensión lectora, lógico matemática, deserción escolar, etc.

OBJETIVO 5: Lograr la igualdad entre los géneros y empoderar a todas las mujeres y las niñas



comunidad.

Considerando que la igualdad de género es uno de los fundamentos esenciales para construir un mundo pacífico, próspero y sostenible, fomentaremos, promoveremos e implementaremos una política orientada a reducir las desigualdades de género, la violencia contra la mujer, empoderamiento de la mujer y su acceso a salud sexual y reproductiva, así como su participación activa en el desarrollo de su hogar y

OBJETIVO 6: Garantizar la disponibilidad de agua y su gestión sostenible y el saneamiento para todos



Se considera un derecho fundamental el acceso a agua potable, donde podemos señalar, que en nuestro distrito, el 100% de la población no cuenta con agua potable y saneamiento, siendo que en la mayoría de las comunidades han logrado con sus propios recursos económicos, establecer la disponibilidad de agua entubada, la misma que no garantiza salvar el problema de salubridad, por lo que, como SOMOS PERU, asumimos el compromiso de establecer inversión pública tanto para implementar proyectos nuevos como para mejorar aquellas intervenciones de las poblaciones, garantizando contar con el acceso a agua potable y minimizando los problemas que a la fecha se presentan por no contar con este servicio.

OBJETIVO 7: Garantizar el acceso a una energía asequible, segura, sostenible y moderna



En nuestro distrito existe una gran brecha de aproximadamente 48% en cuanto a contar con energía en los hogares, la misma que trae consigo el desarrollo de las comunidades y facilita actividades tanto en salud, educación, etc., por lo que nos sentimos comprometidos y asumimos el reto de gestionar la disponibilidad de esta en cada comunidad, buscando que esta se implemente en los proyectos a establecerse con la respectiva articulación de acciones amigables con el medio ambiente y/o uso de energía renovable.

OBJETIVO 8: *Promover el crecimiento económico inclusivo y sostenible, el empleo y el trabajo decente para todos*



Un crecimiento económico inclusivo y sostenido puede impulsar el progreso, crear empleos decentes para todos y mejorar los estándares de vida, por lo que promoveremos las oportunidades de trabajo y el empleo digno y decente en el marco de un cuadro competitivo, considerando también que asumiremos el hecho de gobernar para cada comunidad del distrito sin distinciones de índole alguna, menos política.

OBJETIVO 9: *Construir infraestructuras resilientes, promover la industrialización sostenible y fomentar la innovación*



La industrialización inclusiva y sostenible, junto con la innovación y la infraestructura, pueden generar las fuerzas económicas dinámicas y competitivas que generan el empleo y los ingresos, si bien es cierto, aún como país nos falta mucho para poder generar una dinámica económica a partir de la manufactura, nosotros como SOMOS PERU, apostamos y sacaremos adelante aquellas iniciativas y emprendimientos que tomen nuestra

materia prima y siendo nuestro distrito exclusivamente productor de cacao, orientaremos nuestro esfuerzo en este objetivo, a generar asociaciones con enfoque de género que transforme este producto y permita generar mejoras económicas en nuestra población, esto a partir de garantizar también facilidades como acceso vial, energía y el acceso a internet, entre otros.

OBJETIVO 10: *Reducir la desigualdad en y entre los países*



Si bien es cierto este objetivo busca generar igualdad de condiciones en diversos temas y aspectos entre países, esto aun es un tema con un largo camino que recorrer y la pandemia del COVID 19 ha intensificado esta brecha de desigualdad aun a un nivel tanto como país como local, refiriéndonos a nuestro distrito de Pachiza, esta desigualdad que ha venido siendo promovida de manera directa e indirectamente por quienes han venido

gubernándonos a lo largo de varias décadas y gestiones ediles, se ha manifestado en las posiciones políticas partidarias e intereses personales y mezquinos llevados a la gestión, generando polaridad en la población entre los que apoyaban y los que no, una causa política.

Nosotros como SOMOS PERÚ, planteamos en generar un cambio en la forma de gobernar, sabiendo que la oportunidad brindada por la población, será nuestro compromiso de cerrar

brechas de desigualdad tanto en el acceso a servicios básicos, gobernar para todos, promover iniciativas de beneficio comunal (distrito), etc., que permitan mejorar sus condiciones de vida.

OBJETIVO 11: Lograr que las ciudades sean más inclusivas, seguras, resilientes y sostenibles



La celeridad en el crecimiento de las poblaciones urbanas, se ha incrementado significativamente en la última década, a nivel mundial esta cifra tiende a generar un incremento del 60% de poblaciones que se desplazan a las zonas urbanas, lo cual trae consigo un compromiso a asumir por quienes tengamos la oportunidad de gobernar y siendo así, nos comprometemos como SOMOS PERU a generar una adecuada planificación de las intervenciones que tengamos para brindar servicios básicos (disponibilidad de agua y alcantarillados, energía eléctrica, recojo y disposición final de residuos sólidos), crecimiento ordenado y planificado, previendo de manera prospectiva tanto beneficios como desventajas y como afrontarse.

OBJETIVO 12: Garantizar modalidades de consumo y producción sostenibles



Siendo que la producción y el consumo responsable pueden brindar mejores condiciones ambientales para el desarrollo de nuestras comunidades, asumimos el compromiso de promover iniciativas orientadas a generar más con menos, considerando que aquellas iniciativas estén alineadas a siguientes niveles y políticas de gobierno y siendo que nuestro distrito de Pachiza es netamente agrícola y especialmente productor de cacao y productos de pan llevar y otros, buscaremos el apoyo de organismos y de la cooperación para ser eficientes técnica y económicamente en las actividades de producción que tenemos, como a través de la implementación de títulos habilitantes, articulación a mercados seguros, etc.

OBJETIVO 13: Adoptar medidas urgentes para combatir el cambio climático y sus efectos



El cambio climático está afectando a todos los países de todos los continentes, está alterando las economías nacionales y afectando a distintas vidas. Los sistemas meteorológicos están cambiando, los niveles del mar están subiendo y los fenómenos meteorológicos son cada vez más extremos.

Pachiza es un distrito donde generalmente su población se dedica a labrar la tierra y aprovechar los diferentes recursos naturales que dispone, bajo esta perspectiva, asumimos el compromiso de generar un trabajo articulado con instituciones del estado y diferentes cooperantes, para hacer un aprovechamiento sostenido de aquellos recursos naturales y salvaguardándolos de manera que el beneficio de aquello, se vea manifestado y palpado en la población en la mejora de sus condiciones de vida, como lo hemos manifestado en el objetivo anterior, promoveremos implementar mecanismos para garantizar la sostenibilidad en cuanto a nuestra producción y consumo.

OBJETIVO 14: Conservar y utilizar sosteniblemente los océanos, los mares y los recursos marinos



Pachiza por su ubicación, no cuenta con litoral y acceso a nuestro mar peruano, pero contamos con la presencia del imponente río Huallabamba, el mismo que brinda la disponibilidad de alimento para varias poblaciones en cualquier época del año, por lo que en aquellas actividades relacionadas a educación y salud en las cuales estemos interviniendo, también el tema de la seguridad alimentaria no dejará de ser un tema importante a considerar y para

garantizar aquel beneficio que este río nos brinda (pesca =alimento e ingresos económicos), fomentaremos una adecuada educación y concientización ambiental (uso de los recursos hidro biológicos) desde las escuelas y otros espacios sociales.

OBJETIVO 15: Gestionar sosteniblemente los bosques, luchar contra la desertificación, detener e invertir la degradación de las tierras, detener la pérdida de biodiversidad



Pachiza extiende su jurisdicción distrital a la margen derecha del río Huallabamba, estando esta zona en su gran mayoría, otorgada en concesiones forestales y concesión de conservación, así mismo encontrarse dentro de una zona considerada como reserva de biosfera, ha podido mantenerse frente a la deforestación y alteración de hábitats naturales de manera indiscriminada, sin embargo ha sido también receptora de grandes movimientos migratorios, por lo cual consideramos desarrollar un trabajo de concientización en las poblaciones rurales, siendo que esto será parte del trabajo articulado que se

desarrolle para establecer y promover mecanismos orientados a una producción y consumo responsable y coherente con el medio ambiente, como se señaló en los objetivos 12 y 13.

OBJETIVO 16: Promover sociedades justas, pacíficas e inclusivas



Como SOMOS PERU en Pachiza, consideramos que la fortaleza de las instituciones debe imponerse como la premisa fundamental al servicio del bien común, siendo esta el medio y no el fin, habituando así prácticas de gobierno que garanticen en nuestro distrito reducir y/o evitar las desigualdades en falta de atención, en participación, en falta de transparencia a la información pública, etc., generando por el contrario un ambiente de confianza y acercamiento del

gobierno local municipal a los pobladores y brindando espacios donde la concertación y coordinación, donde el dialogo y las propuestas, marquen la diferencia para evitar los conflictos, la inseguridad, las injusticias, etc.

OBJETIVO 17: Revitalizar la Alianza Mundial para el Desarrollo Sostenible



Como SOMOS PERU en Pachiza, hemos venido considerando a lo largo de la mención de cada objetivo, la intención de trabajar articuladamente con los diferentes niveles de gobierno y la cooperación, alineados a cada instrumento técnico de desarrollo establecido y con una adecuada planificación orientada al cierre de brechas sociales que nos permita generar mejoras en las condiciones de vida de nuestros pobladores.

1.6. GESTIÓN PRESUPUESTARIA 2023-2026

Considerando que la gestión presupuestaria es una herramienta de planificación que nos permitirá el logro de los objetivos planteados, estableceremos una adecuada administración de los recursos sobre la base de la eficiencia, eficacia y calidad del gasto que considera e incluye a cada una de las fuentes de financiamiento, transparentando la distribución y uso de estos, en el marco de una planificación participativa que considere el cierre de brechas sociales y las necesidades prioritarias en cada una de nuestras comunidades; señalando entre las fuentes de financiamiento a ser consideradas para asumir los compromisos planteados:

1.6.1. FUENTES DE FINANCIAMIENTO:

1. RECURSOS ORDINARIOS

00. Recursos Ordinarios

2. RECURSOS DIRECTAMENTE RECAUDADOS

09. Recursos Directamente Recaudados.

3. RECURSOS POR OPERACIONES OFICIALES DE CRÉDITO

19. Recursos por Operaciones Oficiales De Crédito.

4. DONACIONES Y TRANSFERENCIAS

13. Donaciones y Transferencias.

5. RECURSOS DETERMINADOS

04. Contribuciones a Fondos.

07. Fondo de Compensación Municipal.

08. Impuestos Municipales.

- Impuesto Predial
- Impuesto de Alcabala
- Impuesto al Patrimonio Vehicular
- Impuesto a las Apuestas
- Impuestos a los Juegos
- Impuesto a los Espectáculos Públicos no Deportivos
- Impuestos a los Juegos de Casino
- Impuestos a los Juegos de Máquinas Tragamonedas Incluye el rendimiento financiero, así como los saldos de balance de años fiscales anteriores.

18. Canon y Sobre canon, Regalías, Renta de Aduanas y Participaciones.

1.6.2. PROPUESTA DE SEGUIMIENTO PARA CONCRETAR LAS INVERSIONES DEL PLAN DE GOBIERNO.

Planteamos realizar una evaluación periódica de los objetivos establecidos para nuestra gestión, la misma que nos permitirá, de ser necesario, hacer ciertos ajustes, redireccionamientos y/o fortalecimientos, de manera que se genere el impacto social esperado. El seguimiento se llevará a cabo respetando la visión general y aplicando indicadores cualitativos y cuantitativos a nivel Distrital en el marco de nuestro plan de gobierno y en absoluta articulación con el plan operativo institucional; así mismo consideraremos la realización de las audiencias de rendición de cuentas y la disponibilidad de información a cualquier poblador o autoridad que lo solicite, conforme a derecho.

2. IDEARIO: PRINCIPIOS, OBJETIVOS Y VALORES DE LA ORGANIZACIÓN POLÍTICA

SOMOS PERÚ se ha fundado como partido político popular, democrático, descentralista, participativo, creyente en la primacía de la persona humana como fin supremo de la sociedad y del Estado, para contribuir a forjar en el Perú un Estado constitucional, democrático, descentralizado y social, basado en la voluntad popular y en su libre y periódica consulta, que garantice una sociedad justa, libre y solidaria, en la que no existan explotados ni explotadores, en la que no haya discriminación alguna, en la que la economía esté al servicio de la persona y en la que se produzca un desarrollo integral y armónico, basado en la descentralización y en la participación popular. **SOMOS PERÚ** se ha forjado a partir de una experiencia descentralista y participativa como un instrumento al servicio del pueblo peruano, para el fortalecimiento de la democracia y el Estado de Derecho en el Perú, en un marco de irrestricto respeto a los derechos humanos y a las instituciones.

2.6. PRINCIPIOS

Nuestro partido desarrolla su acción política sobre la base de los siguientes principios:

- La primacía de la persona humana, que es el fin supremo de la sociedad y del Estado.
- La igualdad de todos los seres humanos en dignidad.
- La existencia de derechos de validez universal, inherentes a la persona humana y anteriores y superiores al Estado.
- La importancia de la familia, que es la célula básica de la sociedad, la raíz de su grandeza y el ámbito natural de la educación y de la cultura.
- El trabajo, que es deber y derecho de toda persona y base del bienestar nacional.
- La justicia, que es el valor esencial de la vida en comunidad.
- El bien común y la solidaridad humana, que constituyen cimientos del ordenamiento social.
- La necesidad de promover la creación de una sociedad justa, libre y culta, sin explotados ni explotadores, exenta de toda discriminación, sea por razones de sexo, raza, credo, condición social o cualquier otra índole, donde la economía esté al servicio del hombre y no el hombre al servicio de la economía.
- La necesidad de lograr una sociedad abierta a formas superiores de convivencia y apta para recibir y aprovechar el influjo de la revolución científica, tecnológica, económica y social que transforma el mundo.
- La firme aspiración de lograr que el Perú se convierta en un Estado Moderno, Democrático y Constitucional, basado en la voluntad popular y en su libre y periódica consulta, que garantice, a través de instituciones estables y legítimas, la plena vigencia de los derechos humanos; la independencia y la unidad de la República; la dignidad creadora del trabajo; la participación de todos en el disfrute de la riqueza; la cancelación del subdesarrollo y la

injusticia; el sometimiento de gobernantes y gobernados a la Constitución y la ley; y la efectiva responsabilidad de quienes ejercen función pública.

- La impostergable necesidad de impulsar la integración de los pueblos latinoamericanos y de afirmar su independencia contra toda forma de imperialismo, cualquiera sea su origen.
- El repudio al uso de la violencia como medio de procurar la solución a los conflictos internos e internacionales.
- El convencimiento que debe mantenerse y consolidarse la personalidad histórica de la Patria, síntesis de los valores de múltiple origen que le han dado nacimiento; defenderse su patrimonio cultural; y asegurarse el dominio y la preservación de los recursos naturales.

2.7. OBJETIVOS

OEI. 01: Mejorar la calidad de vida de la población vulnerable de la Provincia.

OEI. 02: Mejorar el acceso y la calidad de los servicios básicos de la población.

OEI. 03: Modernizar la gestión pública efectiva con transparencia e institucionalidad en la Provincia.

OEI. 04: Reducir la inseguridad ciudadana en la Provincia.

OEI. 05: Mejorar la productividad y producción en la Provincia.

OEI. 06: Desarrollar una infraestructura competitiva que garantice la articulación.

OEI. 07: Asegurar la calidad ambiental en la Provincia.

OEI. 08: Reducir la vulnerabilidad frente a riesgos y emergencias de tipo de desastres en la Provincia.

OEI. 9: Mejorar el servicio de transporte y tránsito en la provincia.

OEI. 10: Mejorar la calidad ambiental en la provincia.

2.8. VALORES DE LA ORGANIZACIÓN POLÍTICA

Los valores que guiarán nuestro accionar municipal serán los siguientes:

• Equidad

Propiciaremos que mujeres y hombres, independientemente de sus diferencias, tengan derecho a acceder con justicia e igualdad al uso, control y beneficio de los mismos bienes y servicios que brinda el gobierno local.

• Liderazgo

Promoveremos que las personas tomen iniciativa, gestionen, convoquen, promuevan, incentiven, motiven y evalúen a sus vecinos, logrando de esa manera una participación ciudadana motivada y sostenible.

• Integridad

Trabajaremos de manera transparente y en defensa de los intereses de la comunidad, rindiendo cuentas de la gestión periódicamente.

- **Respeto por la sostenibilidad y el medio ambiente**

Nos sumamos a la preocupación mundial en la preservación del medio ambiente y contribuiremos mediante la limpieza de las familias Huallaguinas, a través de prácticas, metodologías y sistemas reconocidos mundialmente como tecnologías limpias.

- **Trabajo en equipo**

Trabajaremos de manera conjunta para alcanzar las metas trazadas, fomentando resultados eficientes y sostenibles.

3. VISIÓN DEL PLAN DE GOBIERNO

PACHIZA al 2026, es un distrito que promueve el desarrollo humano con valores e inclusión social, en igualdad de oportunidades de su población y con acceso a servicios básicos con calidad, con asociatividad y competitividad de sus productores, que generan empleo digno en el territorio, como destino turístico. promotor del manejo responsable y sostenido de sus recursos naturales y protección de su medio ambiente. con autoridades, líderes de la sociedad civil y población que concertan el desarrollo y la seguridad local, respetando sus costumbres y tradiciones.

4. CARACTERÍSTICAS GENERALES Y ANALISIS DE LA SITUACIÓN ACTUAL

El Distrito de PACHIZA es uno de los 78 distritos del Departamento San Martín, entre las sub cuencas de los ríos Huallabamba y Pachicilla, ubicada a una altura de 328 msnm.

4.1. Ubicación geográfica.

Distrito	: Pachiza
Capital	: Pachiza
Provincia	: Mariscal Cáceres.
Departamento	: San Martín

4.2. Aspectos Generales.

Extensión (km ²)	: 1,839.5Km ²
Altitud (m.s.n.m.)	: 328 m.s.n.m.
Ubigeo	: 220604
Coordenadas	: Latitud 07°17'50", Longitud 76°46'25.3'
Densidad	: 2.4 Hab/Km ²

4.3. Población.

El Distrito de Pachiza, según el censo del 2007, cuenta con una población de 4,367 habitantes, y una densidad poblacional de 2.4 hab./Km², de los cuales el 39.3% (1,717) son varones y el 60.7% (2,650) son mujeres. De los cuales 1,717 viven en zonas urbanas y 2,650 en zonas rurales. Tiene una población bastante joven, la mayor cantidad de habitantes tiene entre 0 a 4 y entre 10 a 14 años, el 58.2% de su población se encuentra en edad de trabajar de los cuales el 56% son varones y el 44 % mujeres

4.4. Organización Política

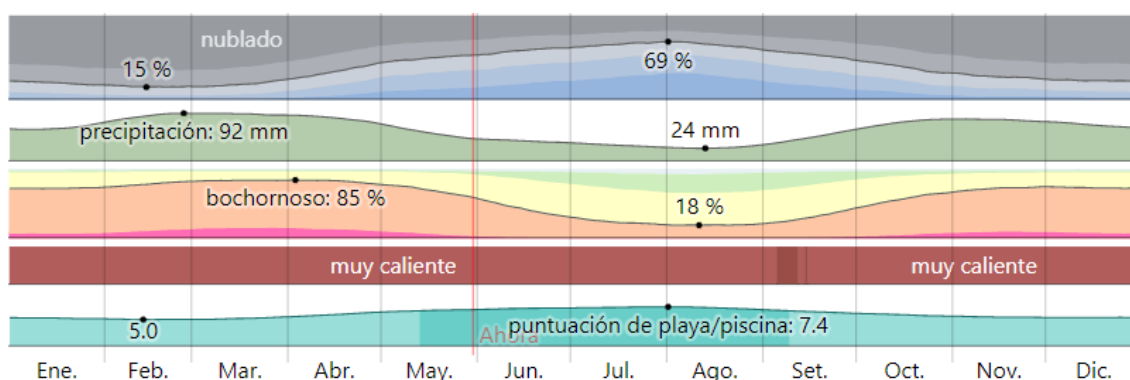
El Distrito de Pachiza fue creado el 7 de febrero de 1866 y elevado a la categoría de pueblo el 03 de mayo de 1955, es uno de los cinco distritos que conforman la provincia de Mariscal Cáceres en el departamento de San Martín, bajo la administración del Gobierno Regional de San Martín en el Perú. Su capital es la localidad de Pachiza.

4.5. Características del Distrito

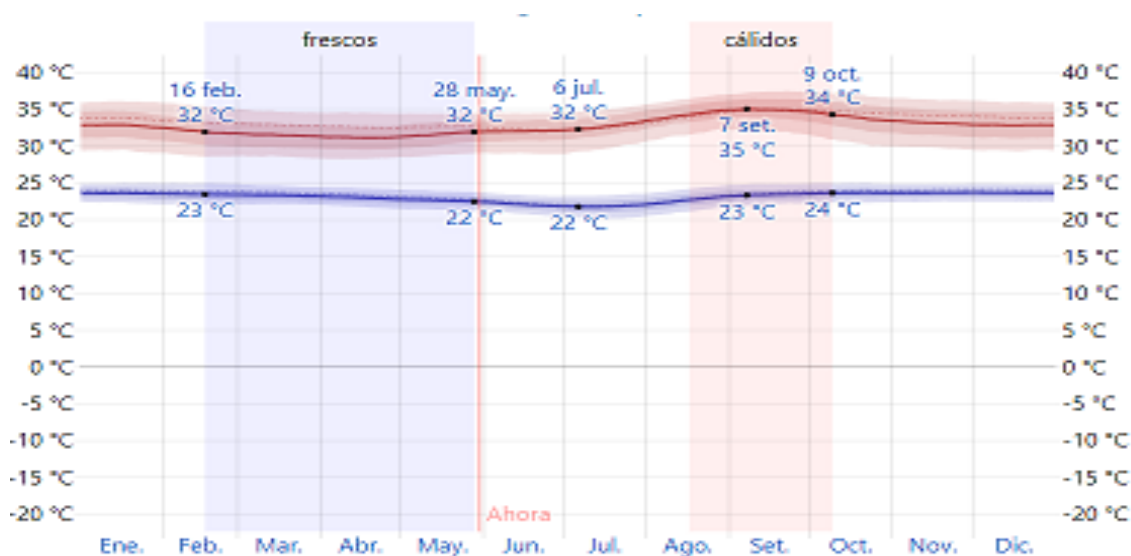
Meteorológicas

Presenta temperatura típica de los climas cálidos, la temperatura media anual es de 20.2° C. La temperatura máxima anual es de 31.7° C y la mínima mensual varía dependiendo de la época, una precipitación máxima de 92mm y una mínima de 24mm, en los siguientes gráficos se puede evidenciar los datos respectivos:

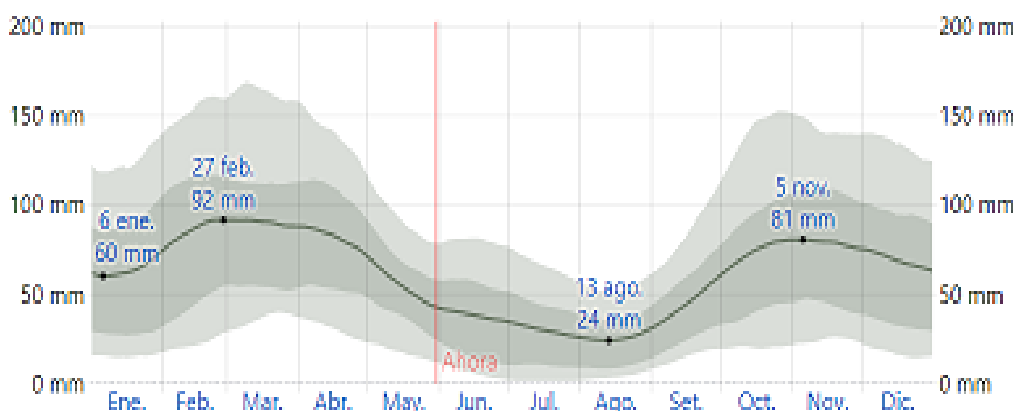
Precipitación, humedad



Temperatura máxima y mínima promedio



Promedio mensual de lluvia



Fuente de gráficos: <https://es.weatherspark.com/y/21412/Clima-promedio-en-Juanju%C3%AD-Per%C3%BA-durante-todo-el-a%C3%B1o#Figures-Summary> (se asume datos de la capital de la provincia)

Morfogénesis:

El desarrollo geotectónico de Pachiza, se inició en la era mesozoica con una fuerte denudación del flanco oriental de la Cordillera de los Andes, seguido de sedimentos y colmatación de la cuenca Amazónica; además de fuertes variaciones climáticas, encontrándose geoformas de rocas blandas y areniscas frágiles. Actualmente se observan procesos geodinámicos externos no muy significativos, determinados por una fuerte topografía e intensa mínima intervención del bosque natural, dando una estabilidad al conjunto.

Geología:

Las características geológicas de acuerdo al plano geológico regional elaborado por el INGEMMET, lo clasifican perteneciente a la era Cenozoica, perteneciente al sistema cuaternario y Neógeno, cuya unidad estratigráfica pertenece a la Formación Iparuro y Depósito aluvial reciente.

4.6. VÍAS DE COMUNICACIÓN

El acceso al Distrito de Pachiza es por vía asfaltada en buen estado de conservación (carretera Fernando B. Terry) en el tramo Juanjui - Tocache, luego cruzando el puente Santa Martha, se toma la vía asfaltada hacia la derecha la misma que conduce a Pachiza a unos 7 km aproximadamente:

Acceso al Distrito de Pachiza

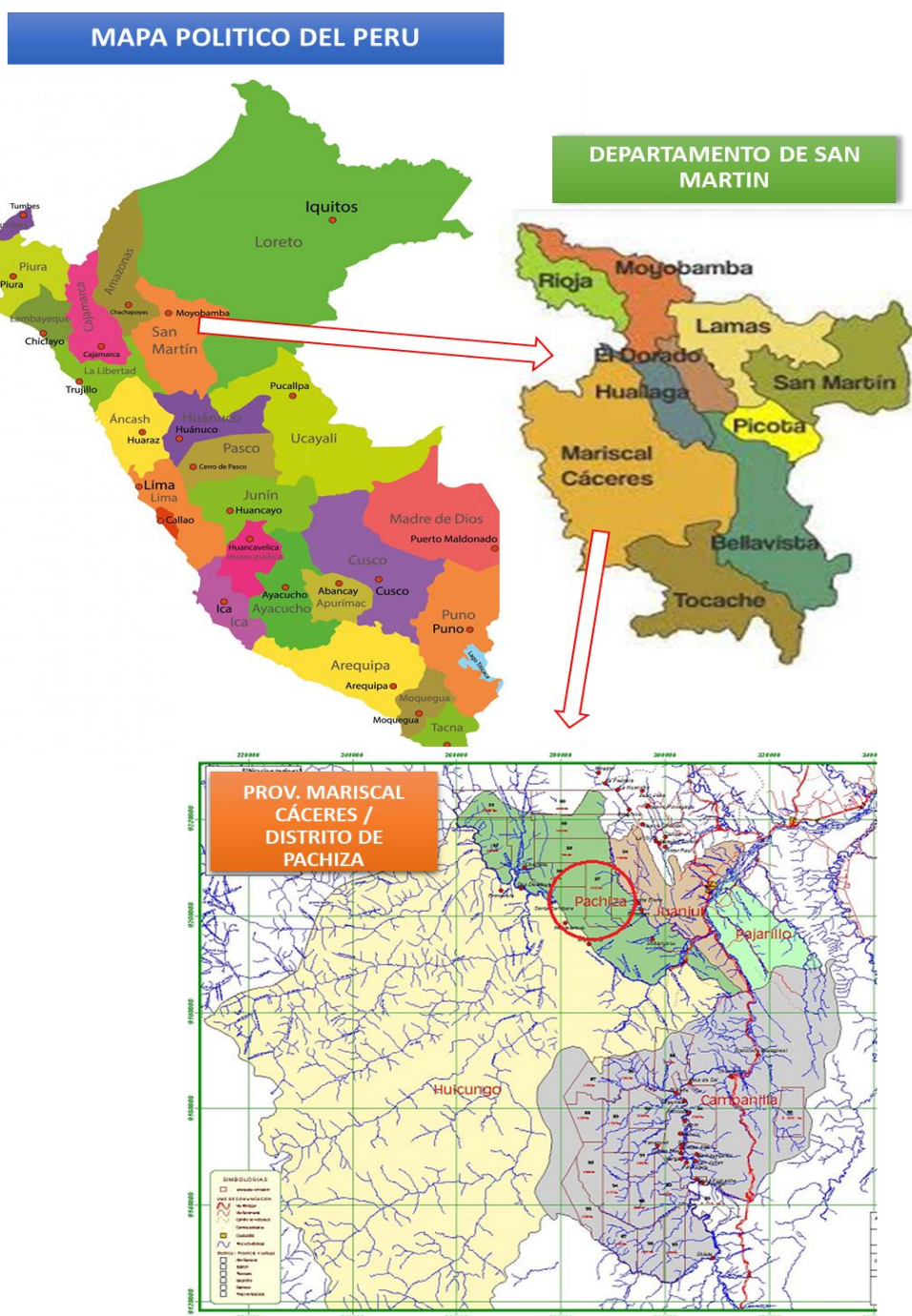
Nº	Vía	Desde	Hasta	Tiempo	Distancia (km)
01	Aérea: Lima - Tarapoto	Lima	Tarapoto o	01 hora	

02	Carretera Fernando Belaunde (136 km)	Tarapoto	Juanjui	2.0 hrs.	136..00
03	Carretera tramo pte. Santa Martha - Pachiza	Pte. Santa Martha	Pachiza	10 min	7.00

Fuente: Elaboración propia

4.7. UBICACIÓN

Ubicación geopolítica del distrito de Pachiza



4.8. Análisis de la situación actual por dimensiones

4.8.1. Dimensión Social

Educación.

En el sector educación, uno de los grandes problemas es el analfabetismo, la tasa de analfabetismo de mujeres es aproximadamente de 8% y 9.3% general; sus 29 I.E codificadas son públicas de gestión directa, las mismos que funcionan en condiciones precarias y con deficiente implementación de mobiliario, se suma a ello la escasa cantidad de docentes, así como el ausentismo escolar, el mismo que se incrementó por la COVID 19 y las condiciones e inexistencias de vías.

No obstante, la demanda se incrementa año a año y no pueden ser satisfechos con servicios de calidad, motivo por el que muchos niños y niñas que cursan el 1er y 2do grado de educación primaria tienen dificultades en su aprendizaje y deficiencias en su rendimiento.

Así mismo, se puede apreciar que existe una gran brecha en el acceso de educación básica regular primaria, con el orden de 10.5% en niños de 11 años y de 58.2% en jóvenes de 15 años para educación básica regular secundaria.

MATRICULADOS EN educación BÁSICO REGULAR, SEGÚN EDADES, 2017

Nivel educativo	Edad	1°	2°	3°	4°	5°	6°	Total, de matriculados	Población *	Brecha de acceso a EBR (%) **
PRIMARIA	06	181	0	0	0	0	0	181	166	-
	07	9	150	0	0	0	0	159	175	9.1
	08	7	30	122	5	0	0	164	181	9.4
	09	1	7	28	104	14	0	154	157	1.9
	10	1	3	17	24	90	10	145	159	8.8
	11	0	5	9	12	35	75	136	152	10.5
	12	2	2	4	8	33	36	85		
	13 - 14	0	0	1	5	5	19	30		
	15 - 16	0	0	0	3	2	11	16		
	17 - 18	0	0	1	2	3	8	14		
	19 a 24	0	0	1	1	3	4	9		

* Población identificada con DNI, 2017. RENIEC

** Se considera como brecha a la población que no se encuentra matriculado en la Educación Básica Regular acorde a su edad.

Fuente: Censo Escolar 2017. Ministerio de Educación (MINEDU). Registro Nacional de Identificación y Estado Civil (RENIEC)

Nivel educativo	Edad	1°	2°	3°	4°	5°	Total de matriculados	Población*	Brecha de acceso a EBR (%) **
SECUNDARIA	09 - 11	30	0	0	0	0	30		
	12	58	21	0	0	0	79	194	59.3
	13	29	48	14	0	0	91	169	46.2
	14	17	13	28	10	0	68	150	54.7
	15	2	10	5	16	13	46	110	58.2
	16	7	4	6	16	26	59	114	48.2
	17	0	0	2	5	13	20		
	18	0	1	2	3	3	27		
	19 - 20	1	1	0	3	2	7		
	21 - 22	0	0	1	0	1	2		
	23 - 24	0	0	0	0	1	1		
	25 - 29	0	0	0	0	0	0		
	30 a 45	0	0	0	0	1	1		

* Población identificada con DNI, 2017. RENIEC

** Se considera como brecha a la población que no se encuentra matriculado en la Educación Básica Regular acorde a su edad.

Fuente: Censo Escolar 2017. Ministerio de Educación (MINEDU). Registro Nacional de Identificación y Estado Civil (RENIEC)

Cabe señalar, que, en los resultados de las últimas evaluaciones censales, concluye que la brecha promedio en comprensión lectora es aproximadamente

Nivel	Curso	Unidad	Previo al inicio	En inicio	En proceso	Satisfactorio	Brecha en el nivel satisfactorio
Segundo grado de primaria	Comprensión lectora	Número de estudiantes	-	17	108	32	79.6
		Porcentaje (%)	-	10.8	68.8	20.4	
	Lógico matemático	Número de estudiantes	-	75	64	18	88.5
		Porcentaje (%)	-	47.77	40.76	11.46	
Cuarto grado de primaria	Comprensión lectora	Número de estudiantes	54	54	36	12	92.2
		Porcentaje (%)	34.6	34.7	22.8	7.8	
	Lógico matemático	Número de estudiantes	64	49	22	21	86.8
		Porcentaje (%)	40.9	31.6	14.3	13.2	
Segundo grado de secundaria	Comprensión lectora	Número de estudiantes	18	38	6	1	98.4
		Porcentaje (%)	28.2	60.4	9.8	1.6	
	Lógico matemático	Número de estudiantes	41	18	4	0	100.0
		Porcentaje (%)	65.0	28.1	6.9	0.0	

Fuente: Sistema de Consulta de Resultados de Evaluación (SICRECE), Oficina de medición de la calidad de los aprendizajes (UMC), Ministerio de Educación (MINEDU)
La meta nacional corresponde al nivel de segundo de primaria

De los resultados anteriores, se puede apreciar la urgente necesidad de trabajar articuladamente para reducir estos indicadores, así como trabajar con educación y salud el fortalecimiento de capacidades en mujeres, niñas, niños y adolescentes sobre salud sexual y reproductiva.

Índice de desarrollo humano y de pobreza.

Pachiza tiene, el índice de desarrollo humano IDH de 0.3159 y su población tiene una esperanza de vida al nacer de 74.67 años. el 17.53 % tiene secundaria completa, el promedio de educación expresada en años es de 5.47%, el ingreso per cápita expresados en soles S/. x mes es de 476.00

Salud.

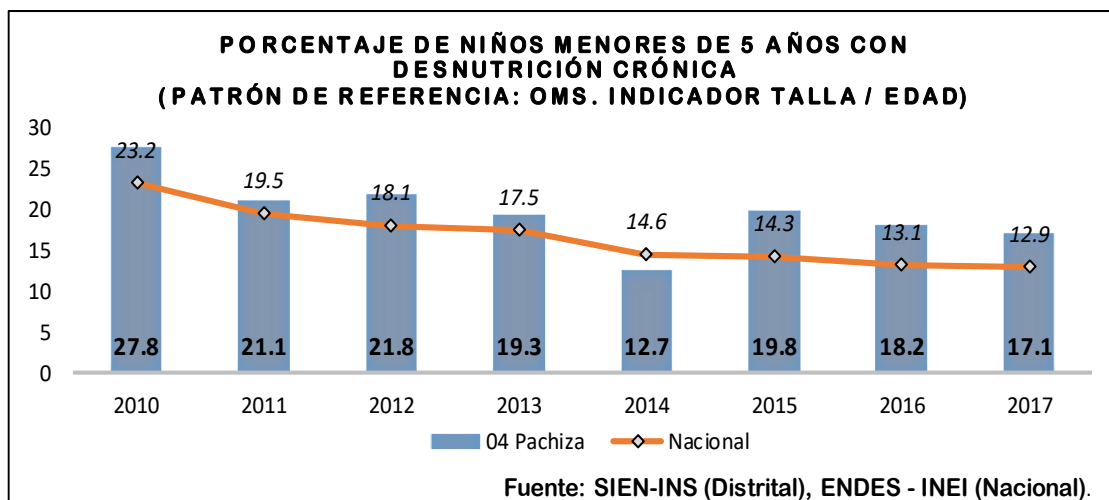
Pachiza capital cuenta con un (01) establecimiento de salud de categoría I-1, el mismo que no se encuentra debidamente equipado en materiales y recurso humano para asumir la demanda de servicios, y con 02 puestos de Salud en su jurisdicción (Bello Horizonte y Bagazan), los mismos que atienden generalmente emergencias menores.

La precariedad de la atención en salud, hace que cualquier atención sea requerida al establecimiento de salud del distrito de Huicungo que se encuentra a 5 minutos de Pachiza.

La Desnutrición Crónica Infantil- DCI, es otro problema de salud está establecida en el presente plan ya que afecta a niños menores de 3 años con secuelas en su crecimiento afectando el desarrollo de su capacidad física, intelectual, emocional y social, la tasa de desnutrición es 17.1%, estando por encima del promedio nacional y la tasa de anemia infantil en niños menores de 3 años es de 43.2%, y en niños menores de 5 años es de 39.5%, superando de la misma manera el promedio nacional, el 23% de la población no cuenta con ningún seguro de salud, información que se evidencia en los gráficos siguientes:

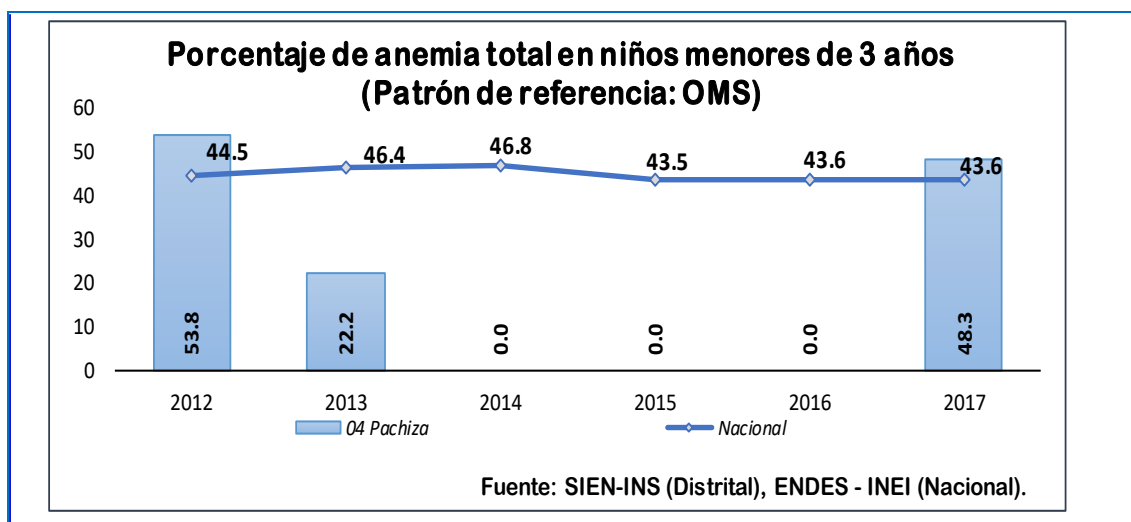
DCI en niños menores de 3 años

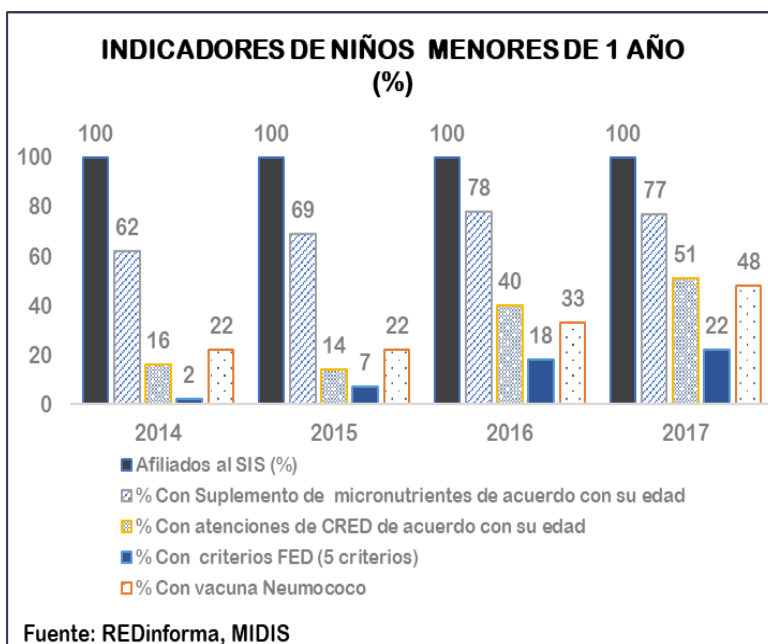
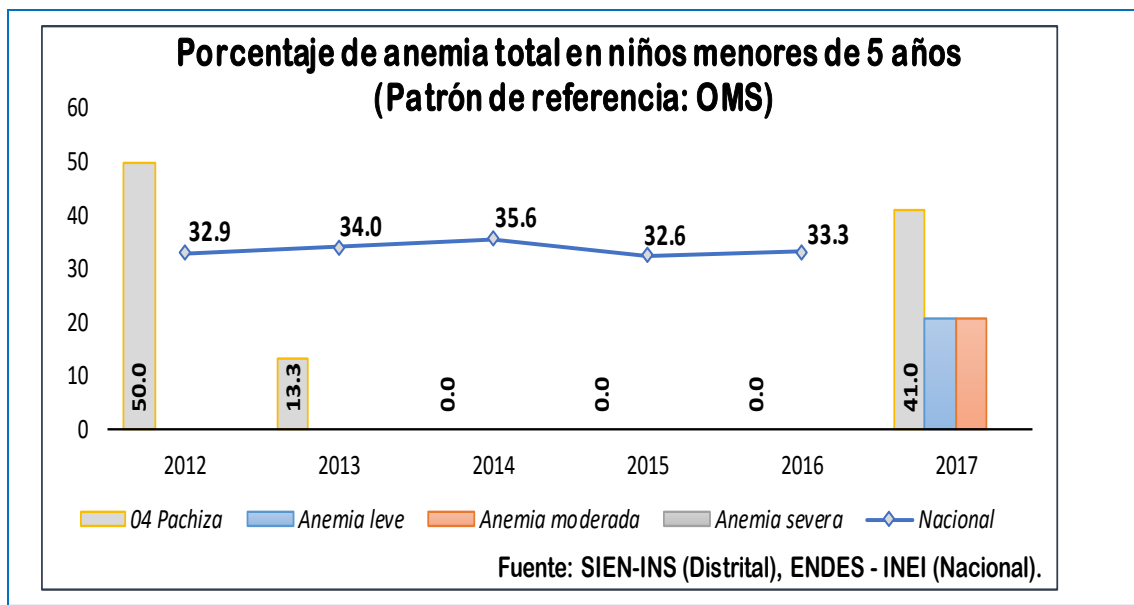
Rubro	2010	2011	2012	2013	2014	2015	2016	2017
Porcentaje de niños menores de 5 años con Desnutrición Crónica	27.8	21.1	21.8	19.3	12.7	19.8	18.2	17.1



Anemia infantil en niños menores de 3 y 5 años

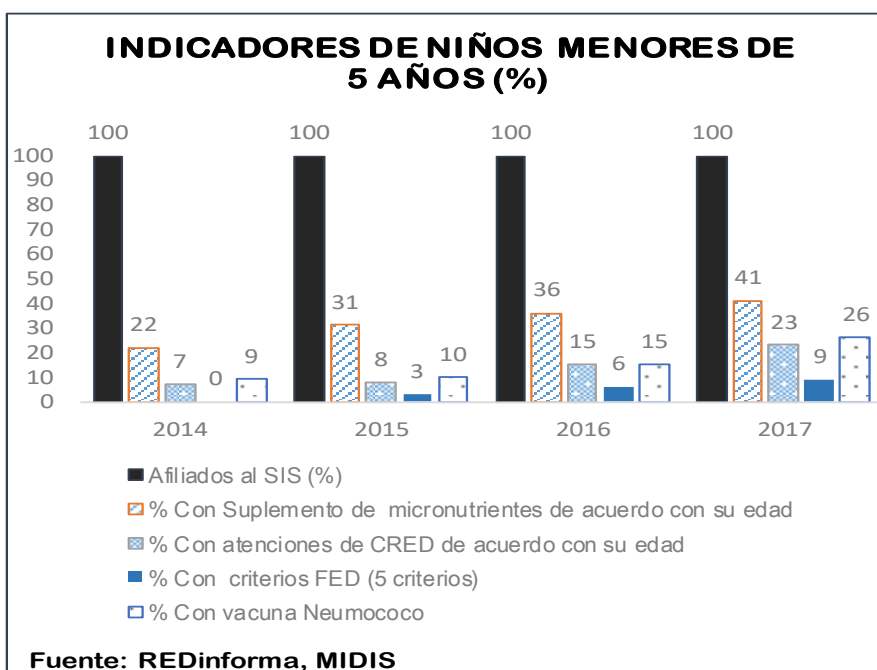
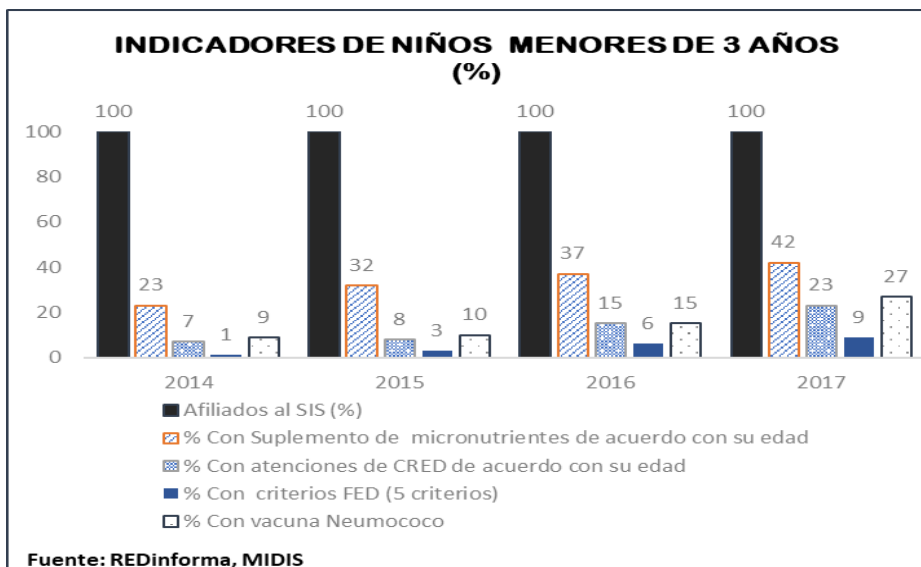
Rubro	2012	2013	2014	2015	2016	2017				Brecha de atención
	Porcentaje de anemia					Niños	N° Evaluados	N° Casos	% Anemia	
Menores de 3 años										
Anemia total	53.8	22.2	-	-	-	446	29	14.0	48.3	417
Anemia leve								7.0	24.1	
Anemia moderada								7.0	24.1	
Anemia severa								0.0	0.0	
Menores de 5 años										
Anemia total	50.0	13.3	-	-	-	793	39	16.0	41.0	754
Anemia leve								8.0	20.5	
Anemia moderada								8.0	20.5	
Anemia severa								0.0	0.0	





En cuanto al tema de acceso al seguro integral de salud, podemos apreciar en los siguientes gráficos, cifras relacionadas a niños de 1, 3 y 5 años, siendo que falta integrar a la fecha más niños, previa actualización del padrón nominal de manera que los datos se sinceren y permitan un mejor y mayor trabajo; así mismo existe un

promedio de 23% de la población, que no cuenta con el SIS.



Seguridad Alimentaria

La falta de un plan elaborado de manera coordinada y articulada para intervenir en el tema de la seguridad alimentaria, ha conllevado a las cifras antes señaladas en el rubro de salud, donde superamos los porcentajes promedios como país, donde la desnutrición crónica infantil, así como la anemia han ganado terreno que por la falta de interés, desconocimiento e improvisación de nuestras autoridades le ha cedido, afectando la capacidad cognitiva y desarrollo social y emocional. No se cuenta con la atención de comedores populares que permitan contrarrestar y/o prevenir la presencia de estos males en las zonas rurales del distrito.

Vivienda, saneamiento básico y electrificación.

En el Distrito de Pachiza solo el 35% cuenta con el sistema de abastecimiento de agua no potable o entubada en sus domicilios, el 65% utiliza agua de río, acequia, manantial o similar, el 100% no cuenta con agua potable, cabe señalar, que aquellas poblaciones rurales que cuentan con agua entubada, hicieron posible la instalación de su infraestructura generalmente con recursos obtenidos de sus propios pobladores.

Con respecto a los servicios de alcantarillado o desagüe sólo un 21.0% de las viviendas está conectado a una red pública de alcantarillado (dentro o fuera de la Vivienda), el restante 79.0% de las viviendas utilizan pozo ciego o negro/letrina o simplemente no tienen servicios higiénicos en sus viviendas por lo que hacen sus necesidades en campo abierto

Viviendas en CCPP	Total	Cobertura	Brecha
Con acceso a agua	417	35%	65.3%
Con acceso a saneamiento	256	21%	78.7%
Con acceso a electricidad	625	52%	47.9%
Con acceso a telefonía	373	31%	68.9%
completo	194	16%	83.8%

Fuente: SISFHO. INEI

La población del distrito habita en un 43% en casas de material rustico paredes de madera, caña brava, pona y techos de palma, muy pocas son de material noble, existiendo una gran brecha que atender para que puedan acceder a programas del estado; así mismo en cuanto al acceso a electrificación, aún existe una brecha promedio de 49.4% de la población que no accede a este servicio, indicando que esta cifra se ve conformada aun por la zona urbana (capital de distritos) por falta de cobertura y falta de planificación en el crecimiento urbano.

En cuanto al mejoramiento urbanístico (calles) de las comunidades, se puede evidenciar empozamiento o retención de aguas pluviales que generan problemas de salud por proliferación de zancudos, inundación de viviendas por escorrentía en los surcos generados en las calles, deterioro de vivienda, problemas de transitabilidad, etc.

Transporte

Actualmente Pachiza como distrito solo cuenta con vías de acceso a la capital del distrito desde Juanjuí a través de la carretera Fernando B. Terry y en la zona conocida como valle del Pachicilla, la misma que integra a los caseríos de Gervasio, San Juan Del Caño, Magdalena, San Ramón, Bagazan, a través de la trocha carrozable desde del puente Santa Martha; así mismo desde el tramo San Ramón a Bagazan existe un desvío (trocha carrozable afirmada) que une Alto El Sol, Atahualpa y Ricardo Palma.

Los caseríos de Ricardo Palma, Alto El Sol y Atahualpa están interconectados entre si a través de una trocha carrozable afirmada a la cual se accede por transporte fluvial desde

la capital del distrito – Pachiza; sin embargo es preocupante que existen caseríos como Edén, Sanchina, Monterrey, Vista Alegre, Bello Horizonte, Sanambo, Marisol y Nuevo Chimbote (50% de los caseríos) que no cuentan con acceso o vía de transporte terrestre, siendo la única forma de interconectarse a través de río (transporte fluvial – río Huallabamba), lo que limita su desarrollo de esta zona (alto Huallabamba) y acceso a servicios básicos como salud y educación.

Longitud de vías vecinales (Km)	Total de vías	Brecha (Vías en mal estado)
Pavimentada		
Asfaltado	0.00	0.00
No pavimentada		
Afirmado	30.19	12.49
Sin Afirmar	0.00	0.00
Trocha	1.57	0.65
Total	31.76	

* La brecha hace referencia a las vías nacionales no pavimentadas sin afirmar y trocha

Fuente: D.S.011-2016-MTC

Cabe señalar, que si bien se cuenta con vías afirmadas, estas no están en óptimas condiciones, siendo el clamor de la gente de los caseríos del Pachicilla, el mejoramiento de la vía puente Santa Martha – Bagazan, así mismo mejorar las condiciones de conectividad terrestre en la zona del alto Huallabamba que integran al 50% de comunidades del distrito, con aproximadamente 65 km de trazo.

Seguridad Ciudadana

Se evidencia la falta de capacidad e interés de las autoridades para coordinar las acciones orientadas a la seguridad ciudadana, considerando que estas pueden estar integradas por la sociedad civil, la PNP, las rondas y la municipalidad distrital, quien debe asumir el liderazgo en el tema; en cuanto a la capital del distrito, la seguridad ciudadana ha sido desde años atrás un problema que no ha podido asumirse en cuanto a su organización pese a la disponibilidad de recursos para tal fin, en cuanto a las zonas rurales, la organizaciones de las rondas campesinas manifiestan su preocupación por la falta de atención y/o acompañamiento por parte del gobierno local.

Deporte.

El deporte se desarrolla en forma organizada a través de clubes deportivos que participan de campeonatos interdistritales, no obstante, existe demanda para un trabajo técnico que facilite su organización y el desarrollo de su trabajo técnico.

4.8.2. En la dimensión económica

Agricultura y comercio.

Pachiza, tiene una PEA (población económicamente activa) de 56.6% en varones y 43.4% en mujeres, con un total de 2,859 personas, las que desempeñan generalmente como actividad económica, la agricultura, siendo que cerca del 75% se dedica a la producción de cacao, el 15% al cacao y ganadería, así como también los cultivos de pan llevar como: maíz, frejol, arroz, plátano, yuca, frutales y el 10% aproximadamente a otras actividades.

La población que se dedica a estas actividades productivas tienen limitadas oportunidades para acceder a créditos (bancos, cajas) para que puedan impulsar su producción, ya que no cuenta en su mayoría con historial crediticio o por no estar formalizados a través de asociaciones, que permitan generar emprendimientos a través del cacao, con la generación de productos agregados del mismo y con un mercado que les permita comercializar su producto a parte del solo hecho de entregarlo en su mayoría a una sola cooperativa como grano; así mismo se evidencia la arriesgada e inadecuada forma de transporte de sus productos hacia zonas de mercado o comercio, siendo aún más complicado para la zona del alto Huallabamba (Edén, Sanchina, Monterrey, Vista Alegre, Bello Horizonte, Sanambo, Marisol y Nuevo Chimbote), quienes tienen que asumir costos elevados por transportar un quintal de cacao o un racimo de plátano, por el tipo de transporte (fluvial).

Cabe señalar, que la realidad del agro por las condiciones antes señaladas, se empeoraron por la aparición de la plaga del mazorquero que atacó los cultivos de cacao desde el 2019 aproximadamente, bajando abruptamente la productividad y generando abandono de parcelas, así mismo estas condiciones de subsistencia se agudizaron con la pandemia del COVID 19, que no permiten a la fecha mejorar en algo la actividad agrícola y por ende la calidad de vida de los agricultores en el distrito.

Turismo.

El distrito de Pachiza cuenta con numerosos atractivos turísticos, por su amplia biodiversidad, así mismo alberga dentro de su territorio cataratas, cuevas, petroglifos y la famosa ruta del cacao (a la fecha podría indicarse que es inexistente), que hasta la fecha no han sido puestas en valor, lo que ha dificultado su promoción, aun cuando eventualmente grupos de turistas visitan y aprovechan los recursos existentes, entre los cuales tenemos:

- Catarata Vicky
- Cascada de Cachirumi
- Cascada de Shitariyacu
- Cascada de Shambirillo
- Cascadas de Micaela
- Cascada de Nuevo Chimbote
- Piscina Natural de Shitariyacu
- Cueva de Shitariyacu

- Museo Etno Arqueológico de Pachiza
- Petroglifos de Panguana
- Petroglifos de Mushán
- Petroglifos de Chope
- Petroglifo del Huayabamba o diablillo
- Petroglifos del Apisoncho
- Petroglifo de oromina
- Ruta Turística del cacao de Alto el Sol
- Jardín Botánico de Santa Rosa
- Fiesta Patronal de Pachiza

Así mismo puede indicarse, que, con el paso del tiempo y desinterés de las autoridades, se ha ido perdiendo aquellas costumbres y formas de celebración del aniversario y patrona del distrito, generando la pérdida de aquellos ingresos que pueden brindar la presencia de turistas locales, regionales y nacionales.

4.8.3. En la Dimensión Ambiental.

Las actividades cotidianas de la población requieren como acción transversal el desarrollo de acciones orientadas a minimizar los impactos que se pueden generar, estas acciones están a la fecha poco claras y atendidas, como en el caso del servicio de baja policía (manejo de residuos sólidos) evidenciando una inadecuada recolección (recojo) y transporte al lugar de disposición final, siendo que este lugar de disposición final (mal llamado relleno sanitario) actualmente es un foco infeccioso que se encuentra a la entrada de Pachiza, presentando también un inadecuado paisaje a quienes ingresan a nuestra comunidad; podemos señalar también que a nivel de la zona rural, existe poco conocimiento sobre las consecuencias del uso y disposición inadecuada de los agroquímicos, de los residuos sólidos (basura), del manejo y uso del agua para consumo, etc., no dejando de mencionar también el uso inadecuado de zonas vulnerables para la agricultura y la afectación a la flora y fauna..

4.8.4. En la dimensión institucional.

La población del distrito tiene muy poca credibilidad en la gestión municipal no considera que sea efectiva en la creación de oportunidades para el desarrollo, ya que existe muy poco diálogo y concertación con las organizaciones de la Sociedad Civil para impulsar el desarrollo local en forma participativa, así mismo se puede recoger la incomodidad por la falta de transparencia en cuanto a las trasferencias de recursos y el manejo de estos, siendo que las audiencias públicas de rendición de cuentas han generado cierta inaccesibilidad bajo el cliché de descentralización de estas, entre otras acciones que han debilitado la institucionalidad y puesto en tela de juicio la representatividad y rol del gobierno local.

5. PROPUESTA DE GOBIERNO

Consideramos que nuestro Plan de Gobierno debe definirse como el marco general sobre el cual debamos establecer y desarrollar las acciones necesarias para mejorar la situación o escenarios actuales en cada dimensión; así mismo, este plan recoge en términos generales la situación actual como la deseada en nuestro periodo de gobierno, siendo que será accesible a cada poblador y/o autoridades con quienes se pretende trabajar de manera coordinada y articulada, pudiendo evaluar periódicamente (trimestral o semestralmente) los objetivos planteados así como las metas previstas para cada año.

5.1. MATRIZ DE PROPUESTAS DE GOBIERNO

COMPONENTE	PROBLEMA IDENTIFICADO	OBJETIVOS ESTRATÉGICOS	INDICADOR	Línea Base 2022	METAS /AÑO			
					2023	2024	2025	2026
DIMENSIÓN SOCIAL								
EDUCACIÓN	alta tasa Analfabetismo	Generar alianzas estratégicas con instituciones públicas y privadas	Documento de Plan	0.00	1.00	0.00	0.00	0.00
		Elaboración de Plan de alfabetización Distrital	Convenio	0.00	1.00	0.00	0.00	0.00
		Alfabetización	% de personas alfabetizadas	90.70%	90.70%	92.70%	94.70%	95.70%
	Inadecuadas condiciones de infraestructura educativa	Mejorar las condiciones de infraestructura educativa	Número de I.E. con mejoramiento de infraestructura	0.00	0.00	1.00	2.00	1.00

	Alto porcentaje de inaccessos a educación básica regular primaria y secundaria	Alianzas estratégicas con instituciones públicas, privadas y cooperación, para disminuir las limitaciones de acceso a la educación básica regular primaria y secundaria	brecha (%) de población estudiantil que no accede a educación básica regular primaria	10.50%	10.50%	8.50%	6.50%	4.50%
			Brecha (%) de población estudiantil que no accede a educación básica regular secundaria	58.20%	58.20%	56.20%	54.20%	52.20%
	Alto porcentaje de estudiantes con problemas de aprendizaje (lógico matemática y comprensión lectora)	Alianzas estratégicas con instituciones públicas, privadas y cooperación, para disminuir los problemas de aprendizaje (lógico matemática y comprensión lectora)	brecha (%) de mejora de la en comprensión lectora	90.07%	90.07%	88.07%	85.07%	82.07%
			brecha (%) de mejora de la brecha en lógico matemática	91.77%	91.77%	89.77%	86.77%	83.77%
SALUD	Limitadas condiciones de acceso a servicios de salud por falta e inadecuadas condiciones de infraestructura en la zona rural	Creación e implementación de botiquines comunales	número de botiquines creados e implementados	0.00	0.00	2.00	2.00	2.00

	Alto porcentaje de desnutrición crónica infantil en niños menores a 3 años	Alianzas estratégicas con instituciones públicas, privadas y cooperación, para disminuir la DCI en menores de 3 años y la anemia infantil en menores de 3 y 5 años	% de disminución de brecha en DCI de menores de 3 años	17.10%	17.10%	16.60%	16.10%	15.10%
	Alto porcentaje de anemia en niños menores de 3 y 5 años		% de disminución de brecha en anemia de menores de 3 años	43.20%	43.20%	40.20%	37.20%	34.20%
			% de disminución de brecha en anemia de menores de 5 años	39.50%	39.50%	36.50%	33.50%	30.50%
	Limitadas condiciones para transporte en comunidades del alto Huallabamba	Mejorar las condiciones de transporte fluvial en comunidades del Alto Huallabamba	Número de comunidades atendidas en mejoramiento de sus condiciones de transporte fluvial	2.00	2.00	2.00	2.00	2.00
VIVIENDA, SANEAMIENTO Y ELECTRIFICACIÓN	Inexistencia de sistemas de agua potable	Implementación de proyectos de saneamiento y mejoramiento de los sistemas de agua entubada	% de reducción de la brecha de acceso a sistemas de agua potable	100.00%	94.00%	82.40%	70.60%	58.80%

	Precarias condiciones de infraestructura de viviendas familiares	Promover el catastro urbano con fines de titulación de predios que faciliten las condiciones de acceso a programas de vivienda del estado	Número de comunidades catastradas	0.00	1.00	2.00	2.00	3.00
	Limitado acceso a servicio de electrificación	Promover la inversión pública para proyectos de electrificación	Número de comunidades con acceso a servicio de electrificación	12.00	0.00	0.00	1.00	1.00
	Problemas de precariedad en las zonas urbanas de las comunidades que traen consigo deterioro y afectación a la propiedad privada y la salud de sus pobladores	Promover la inversión pública para mejoramiento de calles, plazas y accesos	Número de comunidades intervenidas	0.00	1.00	1.00	1.00	1.00
TRANSPORTE	Mal estado y falta de vías limitan el tránsito y la interconectividad entre comunidades y hacia centros de producción	Promover la inversión pública para el mejoramiento de las vías vecinales	Kilómetros de vías mejoradas	85.00	0.00	21.00	32.00	32.00

SEGURIDAD CIUDADANA	Inseguridad, presencia hurtos y actos de violencia	Reactivación e Implementación de comité y Juntas vecinales de seguridad ciudadana	Número de comité y Juntas vecinales implementados	0.00	2.00	0.00	0.00	0.00
		Fortalecimiento de las rondas campesinas	Número de rondas (bases - comunidades) campesinas fortalecidas e implementadas	0.00	2.00	5.00	5.00	4.00
DIMENSIÓN ECONOMICA								
AGRICULTURA Y COMERCIO DE PRODUCTOS AGRICOLAS	Pésimas condiciones de vías vecinales y a centros de producción	Mejoramiento de trochas y vías a centros de producción	Kilómetros de vías mejoradas	78.00	0.00	13.00	30.00	35.00
	Altos costos de transporte fluvial (zona del alto Huallabamba)							
	Bajos y fluctuantes costos de producto bandera (cacao)	Promover iniciativas de manufactura a través del cacao	Número de iniciativas	0.00	0.00	1.00	1.00	1.00

		Alianzas estratégicas con instituciones públicas, privadas y la cooperación para implementación de manufactura y transformación de cacao	Convenios	0.00	1.00	0.00	0.00	0.00
TURISMO	Potencial turístico no aprovechado Pérdida de actividades costumbristas	Elaboración e implementación de plan de promoción y desarrollo turístico distrital	Documento e implementación de Plan	0.00	1.00	1.00	1.00	1.00
DIMENSIÓN AMBIENTAL								
Residuos sólidos	Inadecuada gestión integral de residuos sólidos	Implementación de inversión pública para una adecuada gestión de residuos sólidos en la capital del distrito y sus comunidades	Intervenciones a nivel distrital	0.00	0.00	1.00	2.00	3.00

Ecosistemas	Afectación a ecosistemas de bosques por actividades agrícolas	Promover la articulación con instituciones públicas y privadas para implementar mecanismos de manejo y aprovechamiento sostenido del territorio y sus recursos naturales en las comunidades del distrito	Número de comunidades con parcelas con manejo y aprovechamiento sostenido	0.00	0.00	1.00	2.00	2.00
DIMENSIÓN INSTITUCIONAL								
GOBIERNO LOCAL	Débil organización institucional y gestión participativa	Fortalecer la institucionalidad y fomentar una gestión participativa del gobierno local	Documentos de gestión, informes, actas de reuniones, etc.		1.00	1.00	1.00	1.00
		Reactivar y/o fortalecer organizaciones sociales	Número de organizaciones reactivadas y/o fortalecidas		1.00	2.00	0.00	0.00
		Promover y facilitar los espacios de diálogo y participación ciudadana	Actas o informes de audiencias públicas, actas de reuniones en comunidades, informes de presupuestos participativos, etc.		2.00	2.00	2.00	2.00

Para mejorar las condiciones de vida de las familias del Distrito de Pachiza, es importante el cierre de brechas de infraestructura y acceso a servicios públicos, por lo que se plantea las siguientes **inversiones públicas**:

Dimensión social

Consientes de que la educación y salud son dos temas fundamentales en un gobierno local, que no pueden dejarse de lado para ser atendidos, ya que, como factores influyentes en el desarrollo de nuestra sociedad, determinan el avance y progreso de las personas, así como en una vida productiva y saludable, por lo que consideramos en estos temas:

- Salud. Generar un proyecto que considere intervenir articuladamente entre la Municipalidad Distrital de Pachiza, Salud y Educación y donde la participación de la Cooperación no puede dejarse de lado como aliado estratégico, de manera que se establezcan claramente los objetivos a alcanzar en el cierre de brechas en Desnutrición Crónica infantil en menores de 3 años, Anemia en niños menores de 1, 3 y 5 años, lo que considerará también la atención y seguimiento a las madres desde el estado de gestación con la atención necesaria de nutrientes, macronutrientes y control prenatal, además se considera generar la actualización del padrón nominal que nos permita tomar decisiones de manera precisa y tener un adecuado seguimiento y control en nuestra población.

En cuanto a las limitadas condiciones de transporte en comunidades del alto Huallabamba, se considera intervenir con la implementación de unidades de transporte fluvial (bote motor fuera de borda que beneficie al menos a 8 comunidades, entre las cuales se consideran: Monterrey, vista Alegre, Sanambo, Sanchima, Edén y el corredor Ricardo Palma, Alto El Sol y Atahualpa.

- Educación. En cuanto a educación, se considera intervenir a través del monitoreo, fortalecimiento de capacidades y facilitación de condiciones para el adecuado y total desarrollo de lo establecido en la curricula escolar; siendo además de vital importancia, implementar mecanismos que contribuyan a cerrar las brechas en analfabetismo, comprensión lectora y lógico matemática y de acceso a educación por factores diversos como lo económico y transporte en algunos lugares (establecimiento del albergue estudiantil, movilidad escolar, etc.).

Este proyecto considerará de parte de la Municipalidad Distrital de Pachiza, asumir funciones y roles desde el marco de lo establecido en la LOM (Ley Orgánica de Municipalidades), donde el manejo de datos estadísticos serán fundamentales para establecer las metas y evaluaciones al avance del proyecto, la misma que se hará cada tres a seis meses de manera participativa contando para eso con la presencia de los responsables de salud, educación autoridades del distrito y la sociedad civil organizada.

Se considera así mismo, la creación y establecimiento de 6 botiquines comunales y como un tema transversal a la salud y educación, la apertura y atención con 6 comedores populares, para asegurar la alimentación de los usuarios.

Cabe señalar, que el proyecto antes mencionado, esta al margen de los proyectos con los cuales pretendemos intervenir para atender las brechas de infraestructura educativa y de salud, para lo cual hemos considerado, elaboración y/o gestión de 4 proyectos de infraestructura Educativa (I.E nuevas) en las comunidades de Nuevo Chimbote, Bello Horizonte, Alto El Sol y Bagazan, abocándonos a la consecución de los presupuestos en el gobierno regional y/o central, acotando, que atenderemos también con medidas rápidas para mejorar las condiciones a las demás I.E de nuestro Distrito para evitar riesgos en la vida y salud de nuestra población estudiantil.

En cuanto a intervención en infraestructura de Salud, intervendremos mejorando a través de intervenciones optimizadas (IOAAR) en los establecimientos de los caseríos que requieran ser atendidos, como Nuevo Chimbote, Bello Horizonte y Bagazan, previa coordinación de acciones con el sector (salud); Así mismo estaremos apoyando totalmente en la gestión para la nueva categoría del establecimiento de salud de Pachiza y el equipamiento en equipos, materiales y recursos humanos que requieran para mejorar la atención del servicio, tanto en Pachiza como en Bagazan y Bello Horizonte.

- En cuanto a vivienda, consideramos intervenir generando condiciones y promoviendo el catastro de al menos 8 comunidades para que puedan acceder a su titulación y posteriormente acceder a programas de vivienda del estado, como Gervasio, Magdalena, San Juan Del Caño, San Ramón, Bagazan, Atahualpa, Alto El Sol y Ricardo Palma.
- En Saneamiento, considerando lo señalado en el análisis de situación actual, intervendremos con mejoramiento de sistemas de agua entubada, estableciendo nuevas unidades de tratamiento que permitan potabilizar el agua en al menos 4 comunidades que cuentan con ese sistema (agua entubada), como San Ramón, Gervasio, Bello Horizonte y Sanambo; en cuanto a implementación de proyectos de saneamiento nuevos, que requieran la elaboración de sus estudios (perfil y expediente técnico) y consecución de su presupuesto en otro niveles de gobierno (regional y/o nacional), consideramos 3 proyectos donde se encuentra considerados las comunidades del corredor Ricardo Palma, Alto El Sol y Atahualpa (1 proyecto), Bagazan (1 proyecto) y Pachiza con saneamiento integral. Esta intervención nos ayudará a reducir la brecha en saneamiento básico (agua potable y tratamiento de excretas) en un 41.20% del 100% que actualmente existe.

En electrificación, gestionaremos la intervención del sector en al menos 2 comunidades, las mismas que se sumarán a las actualmente consideradas en el proyecto de electrificación pronto a iniciarse por parte del gobierno central.

- No podemos dejar de lado para ser atendidas, las condiciones de algunas comunidades en cuanto a sus calles y evacuación pluvial, siendo así que hemos considerado intervenir con la elaboración de los estudios de proyectos y o intervenciones con IOAAR para gestionar su financiamiento y/o ejecución en 4 comunidades entre ellas la capital del distrito (Pachiza) con pistas y veredas, Bagazan, Alto El Sol que considerará su respectivo drenaje y Bello Horizonte.
- En transporte, existe el compromiso de atender desde el primer día de nuestro gobierno, el mejoramiento de nuestras vías vecinales, entre ellas gestionar la ejecución del mejoramiento de la vía puente Santa Martha – Bagazan, Mejoramiento de la vía Gervasio – San Juan Del Caño, Atahualpa - zona de Alto Huallabamba, con un total aproximadamente de 85.00 Km; así mismo intervenir con el mejoramiento o construcción de puentes y/o pontones como el puente del caserío de Magdalena que facilita el ingreso hacia zonas de producción.
- En Seguridad ciudadana, conformaremos y lideraremos desde la Municipalidad Distrital de Pachiza, el Comité Distrital de Seguridad Ciudadana, el mismo que considera la reactivación, fortalecimiento y atención de Juntas vecinales y de 16 bases ronderiles (cada caserío), que coberturen a los sectores aledaños a su jurisdicción.

Dimensión económica

- Señalamos de manera reiterativa, que en un doble compromiso de intervenir en la dimensión social como económica, intervendremos en el mejoramiento de aproximadamente 85.00 Km de vías que faciliten el transporte de productos agrícolas, mejorando las condiciones económicas de nuestros agricultores (por reducción de los costos de transporte, facilidad de acceso a mercados y centros de comercialización, ingreso de comerciantes y compradores a las zonas de producción, etc.).
- Así mismo consideramos en articulación y alianza estratégica con instituciones públicas y privadas, promover tres (3) iniciativas de transformación y manufactura de Cacao que cuente con un mercado asegurado, las mismas que consideran la implementación y transferencia de conocimiento y tecnología a ser manejadas con asociaciones.
- En el tema turismo, elaboraremos de manera articulada con la Provincia y Región, el Plan de Promoción y Desarrollo Turístico Distrital de Pachiza, el mismo que considerará trabajar articuladamente con la empresa privada y la sociedad civil, para promover el potencial turístico en el distrito, así como la recuperación de costumbres y festividades ancestrales.

Dimensión ambiental

- Consideramos intervenir en fortalecer e implementar capacidades para una adecuada gestión de residuos sólidos en cinco (5) comunidades, así mismo desarrollaremos una

gestión integral del servicio (residuos sólidos) en la capital del distrito, que considere mejorar las condiciones de recojo, transporte y disposición final de los residuos sólidos municipales, contando para ello implementar una adecuada infraestructura (micro relleno), adquisición de maquinaria y equipos.

- En cuanto a un adecuado y sostenido aprovechamiento de nuestros ecosistemas, consideramos gestionar la incorporación de al menos 5 comunidades con parcelas previamente identificadas para otorgamiento de títulos habilitantes - CUSAF (Cesión en Uso para Sistemas Agroforestales), que permitan tener un manejo sostenible de sus recursos naturales (aprovechamiento de productos agrícolas y forestales)

Dimensión institucional

- Garantizamos a toda nuestra población, fortalecer la institucionalidad del Gobierno Local (Municipalidad Distrital de Pachiza) y generar una gestión participativa, que erradica desde el primer día, la desigualdad por intereses políticos, así como transparentar la gestión municipal que incluya la asignación, distribución y uso de los recursos económicos con calidad de gasto, también consideramos facilitar y apoyar en la reactivación de organizaciones sociales y apoyar y facilitar la gestión de nuestros agentes y autoridades municipales en cada caserío, a través de ciertas asignaciones presupuestales.

6. MECANISMOS PARA EL CONTROL CIUDADANO DEL CUMPLIMIENTO DE LAS PROPUESTAS DEL PLAN DE GOBIERNO

El presente plan contempla los siguientes mecanismos de control ciudadano:

- Implementaremos cuando menos 02 audiencias públicas cada año, para difundir a los ciudadanos del Distrito de Pachiza las propuestas de acciones a realizar y las ya realizadas.
- Como es obligación legal, publicaremos y mantendremos de forma actualizada la página web municipal, donde se transparentarán los instrumentos de gestión, ingresos, egresos, plan de obras, ejecución de las mismas y otros de interés para todos los ciudadanos.
- Crearemos un portal físico público al que se podrá acceder directamente en el local municipal, a disposición de todos los vecinos.