



COMITÉ ESTATAL DE INFORMACIÓN ESTADÍSTICA Y GEOGRÁFICA DEL ESTADO DE MÉXICO

ACTA DE LA SEGUNDA SESIÓN ORDINARIA 2013

En la ciudad de Toluca de Lerdo, Estado de México, siendo las 11:15 horas del día 24 de mayo de 2013, en el Centro de Información de la Coordinación Estatal México Poniente del INEGI, ubicado en Av. José María Morelos Poniente, número 1005, Planta baja, Col. Merced y Alameda, en esta ciudad capital, se llevó a cabo la Segunda Sesión Ordinaria 2013 del Comité Estatal de Información Estadística y Geográfica del Estado de México, conforme a los lineamientos establecidos en el Convenio para la Constitución y Operación del Comité Estatal de Información Estadística y Geográfica del Estado de México y en las Bases para la Organización de los Comités Estatales de Información Estadística y Geográfica, contando con la presencia de los asistentes que a continuación se enuncian:

INTEGRANTES

CARGO

C.P. Arturo Alvarado López

Director General de Recaudación de la Subsecretaría de Ingresos y representante del M. en D. Erasto Martínez Rojas, Secretario de Finanzas y Presidente del Comité

M. en D. Marcelo Martínez Martínez

Director General del IGECM y Secretario de Actas del Comité

M. en A. Jaime Hernández Vergara

Coordinador Estatal México Poniente del INEGI y Secretario Técnico del Comité

Mtro. Mario Muciño Acosta

Coordinador de Planeación y Apoyo Técnico de la Secretaría General de Gobierno

Ing. Jesús Cruz Cervantes

Director de Análisis Delictivo de la Secretaría de Seguridad Ciudadana

Lic. Miguel Colín Vilchis

Jefe del Departamento de Estadística del ISEM de la Secretaría de Salud

Lic. Edgar Géniz Orihuela

Responsable de las funciones de la Unidad de Información, Planeación, Programación y Evaluación de la Secretaría del Trabajo

Lic. Luis Felipe Cervantes Quintana	Director de Información y Planeación de la Secretaría de Educación
Mtro. Adán Barreto Villanueva	Secretario Ejecutivo del Consejo de Investigación y Evaluación de la Política Social de la Secretaría de Desarrollo Social
Lic. Pedro Heredia Acevedo	Subdirector de Asesoría para Planes Municipales de la Secretaría de Desarrollo Urbano
Arq. Maricela Reyes Vilchis	Coordinadora de la Unidad de Información, Planeación, Programación, Evaluación e Informática de la Secretaría del Agua y Obra Pública
Lic. Eduardo Cienfuegos Sánchez	Responsable del Módulo de Acceso a la Información de la Secretaría de Desarrollo Económico
Lic. Griselda Fonseca Gálvez	Analista A de la Unidad de Información, Planeación, Programación y Evaluación de la Secretaría de Turismo
C. Marco Antonio López Hernández	Jefe de la Unidad de Información, Planeación, Programación y Evaluación de la Secretaría de Desarrollo Metropolitano
Lic. María de Lourdes Leticia Pérez García	Directora de Planeación y Desarrollo Administrativo de la Secretaría de la Contraloría
Lic. Livia Chávez López	Jefa del Departamento de Planeación de la Secretaría de Comunicaciones
Lic. Víctor Manuel Jiménez Bribiesca	Subdirector de Evaluación de la Secretaría del Medio Ambiente
Lic. Adalberto Aguilar Rosas	Asesor de la Fiscalía Regional de la Procuraduría General de Justicia
Mtro. Mauricio Herrera Trejo	Contralor Interno del H. Ayuntamiento de Ecatepec de Morelos

INVITADOS

Ing. Miguel Ángel Vizconde Ortuño	Director Regional Centro-Sur del INEGI
Lic. Roberto Belmont Muñoz	Coordinador Estatal México Oriente del INEGI
Lic. José Elías Nader Mata	Jefe de la Unidad Jurídica y representante del Mtro. Julio Castellón Guillermo, Director General del COPLADEM
Lic. José Ramón Albarrán y Mora	Coordinador de Estudios Hacendarios del Instituto Hacendario del Estado de México
Lic. Rafael Díaz Hernández	Director de Estudios Sociodemográficos del Consejo Estatal de Población
Ing. Jorge Luis Miranda García	Jefa de la Unidad de Informática de El Colegio Mexiquense, A.C.
Mtro. Pablo Calleros Pavón	Representante del Dr. Jorge Olvera García, Rector de la Universidad Autónoma del Estado de México
Lic. Armando Herrera Reyes	Director de Geografía del IGECEM
Mtro. Manuel Lara Garduño	Director de Estadística del IGECEM
C. Víctor Jaramillo Dávila	Director de Catastro del IGECEM
M. en D. José César Lima Cervantes	Director de Servicios de Información del IGECEM

I. Registro de asistentes y declaración del quórum legal.

Como primer punto del orden del día y ante el presídium encabezado por el C.P. Arturo Alvarado López, Director General de Recaudación de la Subsecretaría de Ingresos y representante del Mtro. Erasto Martínez Rojas, Secretario de Finanzas y Presidente del Comité; el Ing. Miguel Ángel Vizconde Ortuño, Director Regional Centro-Sur del INEGI; el Mtro. Jaime Hernández Vergara, Coordinador Estatal México Poniente del INEGI y Secretario Técnico del Comité y el Lic. Roberto Belmont Muñoz, Coordinador Estatal México Oriente del INEGI; el maestro Marcelo Martínez Martínez, Director General y Secretario de Actas, externó una cordial bienvenida a todos los presentes y declaró la existencia de quórum legal para dar inicio a esta sesión al constatar en la lista de asistencia que se encontraban presentes 19 de los

23 integrantes que conforman el Comité, además de contar con la asistencia de invitados especiales.

II. Lectura y aprobación, en su caso, del orden del día.

El Secretario de Actas del Comité dio Lectura a la relación de los puntos a tratar en la sesión y con ello se levantó el acuerdo del siguiente.

Orden del Día.

- I. Registro de asistentes y declaración del quórum legal.
- II. Lectura y aprobación, en su caso, del orden del día.
- III. Aprobación y firma del acta de la Primera Sesión Ordinaria celebrada el 28 de febrero de 2013.
- IV. Presentación y aprobación, en su caso, del Informe sobre el Avance del Programa Anual de Trabajo 2013, correspondiente al primer trimestre.
- V. Propuesta para incorporar el proyecto II.3 Homologación de registros administrativos de actividades económicas (PEEGEM) y en su caso su aprobación.
- VI. Presentación de la Encuesta Nacional de Victimización y Percepción sobre Seguridad Pública (ENVIPE).
- VII. Presentación del Proyecto de Trazabilidad del Delito.
- VIII. Asuntos Generales.
- IX. Clausura de la Sesión.

ACUERDO CEIEGEM/01/02ORD/13

El pleno del Comité Estatal de Información Estadística y Geográfica del Estado de México (CEIEGEM) aprobó en sus términos, por unanimidad de votos de los presentes, el orden del día de esta Segunda Sesión Ordinaria de 2013.

III. Aprobación y firma del acta de la Primera Sesión Ordinaria celebrada el 28 de febrero de 2013.

En este punto el maestro Marcelo Martínez Martínez, Director General y Secretario de Actas solicitó a los miembros del Comité omitir su lectura en virtud de que la propuesta del Acta de la Primera Sesión Ordinaria celebrada el 28 de febrero del presente año, se incorporó a la Comunidad de Trabajo del Sitio Web del Comité, con la finalidad de que fuera revisada por los integrantes del Comité y emitieran sus observaciones, al respecto mencionó que no se recibieron comentarios y al no existir alguno en ese momento por parte de sus participantes puso a consideración del pleno del Comité su aprobación y firma, estableciéndose el siguiente acuerdo:

ACUERDO CEIEGEM/02/02ORD/13

Se aprobó la dispensa de la lectura, el contenido, acuerdos y alcances del Acta de la Primera Sesión Ordinaria 2013 del Comité y una vez que se hayan recabado las firmas

correspondientes se incorporará al sitio del Comité para su consulta, y en su caso impresión, por parte de los miembros del Comité.

IV. Presentación y aprobación, en su caso, del Informe sobre el Avance del Programa Anual de Trabajo 2013, correspondiente al primer trimestre.

En este punto del orden del día, el maestro Marcelo Martínez Martínez, Director General y Secretario de Actas del Comité, agradeció la participación de las dependencias responsables de los proyectos de carácter estadístico y geográfico que forman parte del Programa Anual de Trabajo 2013 del Comité por haber remitido el avance de sus proyectos al IGECEM, para su integración al Informe de Avance de Metas correspondiente al primer trimestre, donde se pudo observar que de un total de 45 proyectos: 17 tuvieron programación; 10 se cumplieron al 100 por ciento, dos se superaron y cinco registraron un avance menor al programado.

En este sentido, realizó una breve descripción sobre el avance de metas por proyecto:

En relación con la Conformación del Centro de Información Geoespacial, indicó que se llevó a cabo la exploración de software y la plataforma informática que albergará al sistema; se analizó la posibilidad de alojar la información en el Mapa Digital de México que administra el INEGI, y el software Quantum que es una herramienta abierta.

En lo concerniente a la Actualización de la Red Geodésica Estatal informó que se integraron 50 vértices geodésicos del municipio de Huixquilucan, que serán incorporados a la Red Geodésica del Estado de México, lo que representó 100 por ciento de la meta trimestral.

En cuanto al Informe estadístico de los actos y hechos del estado civil de las personas, se elaboraron tres informes en los que se recabó y procesó información estadística de los meses de enero, febrero y marzo de 2013 de nacimientos, defunciones, matrimonios, divorcios, reconocimientos de hijos, adopciones y sentencias, que fueron inscritos en las oficialías del Registro Civil de la entidad.

Por lo que se refiere al proyecto de Mapeo de indicadores sociodemográficos de Adultos Mayores en el Estado de México, con información de los resultados del Censo de Población y Vivienda 2010, se construyeron los primeros seis mapas bajo los siguientes temas: Total de Adultos Mayores; Total de Mujeres de 60 años y más; Total de Hombres de 60 años y más; Porcentaje de Adultos Mayores respecto al Total de la Población Estatal; Porcentaje de Adultos Mayores respecto al Total de la Población Municipal; e Índice de Dependencia Senil a Nivel Estatal.

Respecto a los Mapas Delincuenciales del Estado de México, se generó un Mapa General de la Incidencia Delictiva del Estado de México y tres Mapas de los Municipios de Mayor Incidencia Delictiva: Ecatepec de Morelos, Naucalpan de Juárez y Toluca de Lerdo, comprendiendo el periodo enero - marzo de 2012.

Por otro lado, se concluyeron en tiempo y forma los documentos: "Consolidado Estadístico Anual Inicio de Cursos. Ciclo Escolar, 2012-2013" y "Consolidado Estadístico Anual por Género. Inicio de Cursos. Ciclo Escolar, 2012-2013", en congruencia con lo programado en el año.

Referente a la Agenda Estadística Básica Inicio de Cursos. Ciclo Escolar, 2012-2013. Este producto estadístico se encuentra en proceso de reestructuración, por lo que se prevé realizar su publicación para el segundo trimestre del presente año.

Sobre el proyecto Informe de Situación Municipal en Materia Educativa. Ciclo Escolar, 2012-2013, cabe destacar que el avance del desarrollo de este producto fue del 80 por ciento, lo que conllevará a realizar su publicación antes de lo previsto.

La dependencia responsable del proyecto "Atlas de inundaciones XIX, 2013" destacó que se concluyó el análisis y la integración de la información correspondiente a las afectaciones por inundaciones registradas en las cuencas del río Balsas, río Lerma y Valle de México. Asimismo señaló que en la "Actualización del inventario de fuentes de abastecimiento ubicadas en el Estado de México", se llevó a cabo la revisión de las fuentes de abastecimiento que opera la CAEM, pero esto no refleja un avance porcentual relevante según las metas programadas, por lo que en próximos informes se dará cuenta de los alcances de cada uno.

Por su parte, la Secretaría de Desarrollo Agropecuario informó de manera oficial que los dos proyectos programados sobre los Avances mensuales de producción agrícola y pecuaria ya no podrán realizarse debido principalmente a restricciones de carácter presupuestal.

Por otro, lado, se reportó que la integración del Anuario Estadístico de la Minería, 2012. Ed. 2013 se está elaborando con la recopilación de información estadística de fuentes oficiales y organismos especializados en materia minera, así también con la obtención de información de las diferentes minas activas de la entidad donde hay posibilidad de obtener datos de las minas.

Asimismo, se actualiza en forma continua la Carta de Recursos Minerales, 2013, con la información recopilada en campo de las minas y localidades mineras que se visitan o se detectan.

Para efectos de cumplir con la meta establecida en el proyecto "Portal Tu empresa en Grande" se brindó capacitación a una dependencia para el manejo del Sistema al personal de la Coordinación de Regulación Sanitaria. El personal de dicha Coordinación gestionó su firma electrónica ante la Dirección General del Sistema Estatal de Informática para el uso del portal. A la fecha no está siendo utilizado el Sistema ya que se requiere de la participación del total de las Dependencias que integran la Comisión Estatal de Atención Empresarial.

De igual manera, en el proyecto de Sistematización y Actualización de Información Estadística socio-económica, en el primer trimestre se realizaron las tres actualizaciones

programadas, una por mes, de los principales indicadores Macroeconómicos del Estado de México.

En cuanto al proyecto Sistema de Información Estratégico para la Inversión de Negocios en el Sector Industrial del Estado de México "SIE" se ha actualizado la información de los siguientes parques y zonas industriales: Parque Industrial Jilotepec, el Cerrillo I, el Cerrillo II, San Martín Obispo, Lerma, San Cayetano, La Joya, La Luz, "Hermandad del Estado de México" Ixtlahuaca, Cuamatla, Atlacomulco, Exportec I, Exportec II, Fraccionamiento Industrial Sección Xhala, Condominio Industrial Cuamatla, Parque Microindustrial Cuautitlán Izcalli, Parque Microindustrial Ecatepec y Fraccionamiento Industrial Barrientos.

Otro de los proyectos con avances fue el de Inversión Productiva Registrada por la Secretaría de Desarrollo Económico. En el primer trimestre se realizaron tres actualizaciones sobre la Inversión Productiva por sector económico y por región, esto representó un avance del 25 por ciento de la meta anual.

Por lo que corresponde al proyecto Indicadores de "Afluencia Turística y Derrama Económica". Durante el primer trimestre del año se contó con una afluencia turística de 9 millones 802 mil 740 visitantes, donde 48.7 por ciento correspondió al mes de marzo, el cual comprendió el periodo vacacional de Semana Santa. Referente a la derrama económica el monto alcanzado fue de 11 mil 663 millones de pesos.

En función de lo programado en el proyecto Observatorio de Gobernanza Urbana del municipio de Toluca, se calcularon y actualizaron 25 indicadores, lo que significó 25 por ciento más de lo previsto en este periodo.

Por último, con la conclusión del diseño de la Encuesta de victimización e inseguridad en el municipio de Toluca, la aplicación de una muestra piloto y el análisis de resultados preliminares, se alcanzó un avance del 50 por ciento respecto a la meta anual.

Acto seguido, el maestro Marcelo Martínez Martínez, Director General y Secretario de Actas del Comité abrió un espacio para que los asistentes manifestaran sus dudas y/o comentarios no expresándose alguno puso a consideración del Comité la aprobación de este Informe, generándose el siguiente:

ACUERDO CEIEGEM/03/02ORD/13

El pleno del Comité aprobó el Informe sobre el Avance del Programa Anual de Trabajo 2013 del Comité Estatal de Información Estadística y Geográfica del Estado de México (CEIEGEM), correspondiente al primer trimestre.

V. **Propuesta para incorporar el proyecto II.3 Homologación de registros administrativos de actividades económicas al PEEGEM y en su caso su aprobación.**

En lo concerniente a este punto del orden del día, el maestro Manuel Lara Garduño, explicó la importancia que tiene incorporar el proyecto II.3 Homologación de registros administrativos de actividades económicas al Programa Estatal de Estadística y Geografía del Estado de México 2012-2017 (PEEGEM), siendo aprobado en la Primera Sesión Ordinaria 2012 de este Comité, como el instrumento que define, ordena y prioriza el conjunto de actividades estadísticas y geográficas para ser ejecutados por las Unidades del Estado (UE) para el periodo 2012-2017, alineado a los ejes rectores del Plan de Desarrollo del Estado de México, en especial el eje transversal II "Financiamiento para el Desarrollo" y a los documentos programáticos del SNIEG.

Indicó que la incorporación de este proyecto se relacionaría en el Objetivo II del PEEGEM relativo a Aplicar la normatividad del SNIEG en los proyectos de generación de información estadística y geográfica para hacerla comparable en el tiempo y en el espacio, mediante el conocimiento y adiestramiento de los funcionarios estatales y municipales involucrados en estas tareas para su aplicación, de acuerdo con el siguiente esquema:

Proyecto II.3 Homologación de registros administrativos de actividades económicas.			
Meta	Indicador	Unidad de medida	Responsable
<ul style="list-style-type: none">II.3.1 Lograr la homologación del 100% de los registros administrativos de actividades económicas en la entidad.	<ul style="list-style-type: none">Porcentaje de homologación de registros administrativos de actividades económicas.	<ul style="list-style-type: none">Registro administrativo de actividad económica.	<ul style="list-style-type: none">Integrantes del Comité
Actividades Generales	II.3.1.1 Identificación de Unidades Administrativas del Gobierno del Estado que cuentan con registros administrativos del sector económico.		
	II.3.1.2 Homologación de registros administrativos de actividades económicas.		
	II.3.1.3 Revisión de los procedimientos de procesamiento y análisis de información de actividades económicas.		

En consecuencia se vincularían los proyectos que tienen relación con las actividades económicas que se registran en el PAT 2013, tales como:

Proyecto	Dependencia
Anuario Estadístico de la Minería 2012, Edición 2013.	Secretaría de Desarrollo Económico
Portal Tu empresa en Grande.	
Estadística Digital de Mercados Públicos.	
Estadística Digital de Centros de Sacrificio (Rastros).	
Estadística Digital de Tianguis.	
Estadística digital de tiendas del comercio moderno.	
Proyecto de Sistematización y Actualización de Información Estadística socio-económica.	
Inversión Productiva Registrada por la Secretaría de Desarrollo Económico.	
Indicadores de "Afluencia Turística y Derrama Económica".	Secretaría de Turismo
Actualización de la Estadística Básica del Sector Comunicaciones.	Secretaría de Comunicaciones

Con base en los elementos que sustentan esta propuesta el maestro Marcelo Martínez Martínez, Director General y Secretario de Actas del Comité solicitó a los asistentes que quienes se encontraran a favor de la misma, manifestaran su aprobación derivándose un acuerdo más.

ACUERDO CEIEGEM/04/02ORD/13

El pleno del Comité aprobó la incorporación del proyecto II.3 Homologación de registros administrativos de actividades económicas al Programa Estatal de Estadística y Geografía del Estado de México 2012-2017 (PEEGEM).

VI. Presentación de la Encuesta Nacional de Victimización y Percepción sobre Seguridad Pública (ENVIPE).

El licenciado Roberto Belmont Muñoz, Coordinador Estatal México Oriente del INEGI, comentó que el diseño de Encuesta Nacional de Victimización y Percepción sobre Seguridad Pública (ENVIPE) se enfocó principalmente a: proporcionar información valiosa para políticas públicas en estas materias; proporcionar información sobre el grado y naturaleza de los delitos con el fin de fortalecer la toma de decisiones en seguridad pública; recabar información sobre la percepción ciudadana en cuanto a las políticas y desempeño de autoridades en el combate a la delincuencia y seguridad pública para identificar problemáticas locales o específicas de alguna región; estimar el número de víctimas, de delitos ocurridos durante 2010 y la "cifra negra" de los delitos y sus causas; medir la percepción de los habitantes del país sobre la seguridad del lugar donde viven y donde realizan sus actividades cotidianas; estimar los costos de la

delincuencia en personas y en hogares e identificar y medir actitudes y experiencias de las víctimas con las instituciones de seguridad pública y de producción de justicia.

Entre los principales resultados en la entidad comentó lo relativo a:

Prevalencia Delictiva en las Personas

La ENVIPE estima en el Estado de México 2 millones 863 mil 142 víctimas, 27.9 por ciento de la población de 18 años y más, fue víctima de algún delito durante 2010.

A nivel nacional se estiman 17 millones 847 mil 550 víctimas, esto es, 24 por ciento de la población de 18 años y más.

En Inglaterra y Gales el porcentaje de personas víctimas de algún delito durante 2009 fue 21.5 por ciento para una población de 16 años y más, mientras que en Canadá este porcentaje fue de 27 por ciento para una población de 15 años y más.

Prevalencia Delictiva en las Personas – Características

Del total de víctimas en el Estado de México, 53.6 por ciento fueron hombres, mientras que 46.4 por ciento fueron mujeres.

A nivel nacional, 52.9 por ciento de las víctimas fueron hombres, mientras que 47.1 por ciento fueron mujeres.

Prevalencia Delictiva en Hogares

A partir de la ENVIPE se estima que 45.4 por ciento de los hogares del Estado de México, tuvieron al menos una víctima de delito durante 2010.

A nivel nacional, se estima que 36 por ciento de los hogares tuvieron al menos una víctima del delito durante 2010.

La ENVIPE estima que durante 2010 los residentes del Estado de México sufrieron un total de 3 millones 495 mil 284 delitos asociados a 2 millones 863 mil 142 víctimas. Esto representó una tasa de 1.2 delitos por víctima. A nivel nacional esta tasa fue de 1.3 delitos por víctima.

En una gráfica de distribución porcentual de los delitos según tipo sobresalió que Robo o asalto en la calle o en el transporte en Estado de México fue del 48.9 por ciento, en tanto que a nivel nacional fue del 24.2 por ciento, sin embargo los resultados de las estimaciones por tipo del delito a nivel estatal no resultan ser estadísticamente significativas, por lo cual deben ser utilizadas solamente con fines referenciales.

Handwritten signatures and marks at the bottom of the page, including a large 'X' and the number '10'.

La Cifra Negra

La ENVIPE permite estimar la "Cifra Negra" que para el Estado de México asciende a 93.6 por ciento de los delitos cometidos en los cuales NO hubo denuncia o NO se inició averiguación previa durante 2010.

Asimismo, habló de la percepción sobre Seguridad Pública, en el Estado de México, 68.2 por ciento de la población de 18 años y más consideró que durante 2010 los delitos aumentaron en su Entidad Federativa, mientras que 55.9 por ciento consideró que los delitos aumentaron en su colonia o localidad.

Finalmente, cerró su participación señalando que las encuestas de percepción nos dan elementos muy ricos para orientar las políticas públicas en materia de seguridad pública con base en información confiable.

En este tema se generaron algunos comentarios que mostraron el interés de los participantes en este tipo de información, de la cual el Lic. Belmont mencionó que ésta se encuentra en el sitio Web del INEGI para su consulta de manera gratuita y con ello se dio paso al siguiente punto del orden del día.

VII. Presentación del Proyecto de Trazabilidad del Delito.

En esta exposición se tuvo la intervención del maestro Jaime Hernández Vergara, Coordinador Estatal México Poniente del INEGI y Secretario Técnico del Comité, quien señaló que el Proyecto de Trazabilidad del Delito es un caso de estudio del estado de Morelos, con el objeto de atender el eje 1 del Plan Estatal de Desarrollo: "Seguridad y Justicia para un Morelos Seguro" orientado a "mitigar y remediar el impacto de la inseguridad en la sociedad", para el cual se creó un equipo de trabajo a fin de generar una aplicación del mapa digital de México, bajo la premisa de que la ausencia de oportunidades para procurar el bienestar en las familias, limitan las alternativas de movilidad y de inclusión en la sociedad, por lo tanto es mayor la probabilidad de participar en comportamientos antisociales.

En ese sentido, puntualizó que el objetivo del proyecto es identificar las zonas en las que radican los responsables directos de estas acciones, y no los lugares en las que ocurren, bajo la lógica preventiva de anticipar los incidentes.

Destacó que el análisis realizado por esta entidad explora la relación entre vulnerabilidad social e indicadores de riesgo, para la identificación de colonias de mayor riesgo, en las cuales se propone aplicar programas de mitigación de las carencias de dichos grupos de población.

Proyecto de trazabilidad del delito que plantea además identificar estrategias confiables para aplicar políticas públicas de mitigación y abatimiento de la violencia, a partir del análisis de la información georreferenciada.

Para lograrlo, se utilizó la información sobre seguridad (cuya fuente es el Secretariado Ejecutivo del Consejo Nacional de Seguridad Pública) y los datos del Censo de Población y Vivienda 2010, con objeto de lograr la delimitación de zonas prioritarias para la prevención y reconstrucción del tejido social mediante la generación de índices de riesgo.

Dentro de las conclusiones surgidas en este tipo de proyectos argumentó que el desarrollo de este modelo hace factible la generación de aplicaciones diversas sobre los servicios de información georreferenciada, a partir de una plataforma multidimensional, procurando alimentar el concepto de "gobierno en red" como un instrumento de modernización en la operación y los servicios ofrecidos a la sociedad, tales como: Trazabilidad educativa; Trazabilidad de servicios de salud; Trazabilidad de movilidad y transporte en el estado, y Trazabilidad del inversionista.

Comentó que participaron varias dependencias en la realización de este proyecto, sobresaliendo entre otras, las Secretarías estatales y las Instituciones educativas y con ello manifestó que en el Estado de México existen las condiciones para poder hacer este tipo de proyectos sugiriendo que los proyectos que cada dependencia viene realizando puedan converger en un proyecto de este tipo de procesos.

Algunas opiniones de parte de los integrantes del Comité, calificaron a este proyecto como un claro ejemplo sobre la tendencia que va presentando el tema de la prevención del delito a nivel internacional e internacional, el cual puede observarse como una herramienta que aprovechar para la planeación, la gestión y para la generación de políticas públicas.

Por su parte el Ing. Miguel Ángel Vizconde Ortuño, Director Regional Centro-Sur del INEGI resaltó que este Comité debe ser visto como un foro donde se puedan verter ideas para llevar a cabo proyectos que sirvan de apoyo para la toma de decisiones y el diseño de las políticas públicas, a partir del uso e intercambio de la información que está disponible en el Comité.

VIII. Asuntos Generales.

En este punto del orden del día únicamente se comentó por parte de la Secretaría de Educación que en este año se editó un documento estadístico relativo al Equipo de cómputo, conectividad en escuelas y multimedio, información que está a disposición del Comité.


IX. Clausura de la Sesión.

No habiendo más asuntos que tratar, el Secretario de Actas pidió respetuosamente al Contador Público Arturo Alvarado López, Director General de Recaudación de la Subsecretaría de Ingresos y representante del Maestro en Derecho Erasto Martínez

Rojas, Secretario de Finanzas y Presidente del Comité, clausurara la sesión, quien reiteró su agradecimiento a los miembros del Comité por su asistencia a la Segunda Sesión Ordinaria dando por concluida la misma a las 12:45 horas del día 24 de mayo de 2013, levantándose la presente acta en la Ciudad de Toluca de Lerdo, México, para su constancia, la cual es firmada de conformidad al calce y al margen por quienes en ella intervinieron.


COMITÉ ESTATAL DE INFORMACIÓN ESTADÍSTICA Y GEOGRÁFICA DEL ESTADO DE MÉXICO

SECRETARÍA DE FINANZAS







C.P. Arturo Alvarado López
Director General de Recaudación y
representante del M. en D. Erasto
Martínez Rojas, Secretario de Finanzas y
Presidente del Comité


INSTITUTO DE INFORMACIÓN E INVESTIGACIÓN GEOGRÁFICA, ESTADÍSTICA Y CATASTRAL DEL ESTADO DE MÉXICO










M. en D. Marcelo Martínez Martínez
Director General y Secretario
de Actas del Comité



INSTITUTO NACIONAL DE ESTADÍSTICA Y GEOGRAFÍA



M. en A. Jaime Hernández Vergara
Coordinador Estatal México
Ponente del INEGI y Secretario
Técnico del Comité



VOCALES

SECRETARÍA GENERAL DE GOBIERNO




Mtro. Mario Muciño Acosta
Coordinador de Planeación y Apoyo
Técnico

SECRETARÍA DE SEGURIDAD CIUDADANA



Ing. Jesús Cruz Cervantes
Director de Análisis Delictivo

SECRETARÍA DE SALUD



Lic. Miguel Colín Vilchis
Jefe del Departamento de Estadística del
ISEM

SECRETARÍA DEL TRABAJO



Lic. Edgar Géniz Orihuela
Responsable de las funciones de la Unidad
de Información, Planeación, Programación
y Evaluación

SECRETARÍA DE EDUCACIÓN



Lic. Luis Felipe Cervantes Quintana
Director de Información y Planeación


SECRETARÍA DE DESARROLLO SOCIAL



Mtro. Adán Barreto Villanueva
Secretario Ejecutivo del Consejo de
Investigación y Evaluación de la Política
Social


Nota: Esta hoja de firmas forma parte del Acta de la Segunda Sesión Ordinaria 2013 del Comité Estatal de Información Estadística y Geográfica del Estado de México, celebrada el día 24 de mayo de 2013.

**SECRETARÍA DE DESARROLLO
URBANO**




Lic. Pedro Heredia Acevedo
Subdirector de Asesoría para Planes
Municipales

**SECRETARÍA DEL AGUA Y OBRA
PÚBLICA**



Arq. Maricela Reyes Vilchis
Coordinadora de la Unidad de
Información, Planeación, Programación,
Evaluación e Informática

**SECRETARÍA DE DESARROLLO
ECONÓMICO**




Lic. Eduardo Cienfuegos Sánchez
Responsable del Módulo de Acceso a la
Información

SECRETARÍA DE TURISMO



Lic. Griselda Fonseca Gálvez
Analista A de la Unidad de Información,
Planeación, Programación y Evaluación

**SECRETARÍA DE DESARROLLO
METROPOLITANO**



C. Mareo Antonio López Hernández
Jefe de la Unidad de Información,
Planeación, Programación y Evaluación


**SECRETARÍA DE LA
CONTRALORÍA**



Lic. María de Lourdes Leticia
Pérez García
Directora de Planeación y Desarrollo
Administrativo

Nota: Esta hoja de firmas forma parte del Acta de la Segunda Sesión Ordinaria 2013 del Comité Estatal de Información Estadística y Geográfica del Estado de México, celebrada el día 24 de mayo de 2013.

SECRETARÍA COMUNICACIONES



Lic. Livia Chávez López
Jefa del Departamento de Planeación

**SECRETARÍA DEL MEDIO
AMBIENTE**



Lic. Víctor Manuel Jiménez Bribiesca
Subdirector de Evaluación

**PROCURADURÍA GENERAL DE
JUSTICIA**

P.D.



Lic. Adalberto Aguilar Rosas
Asesor de la Fiscalía Regional

**MUNICIPIO DE ECATEPEC DE
MORELOS**



Mtro. Mauricio Herrera Trejo
Contralor Interno del H. Ayuntamiento de
Ecatepec de Morelos

Nota: Esta hoja de firmas forma parte del Acta de la Segunda Sesión Ordinaria 2013 del Comité Estatal de Información Estadística y Geográfica del Estado de México, celebrada el día 24 de mayo de 2013.