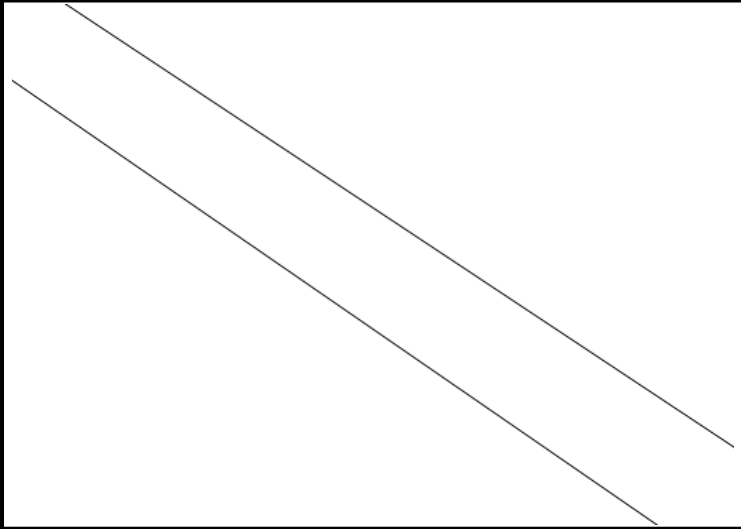
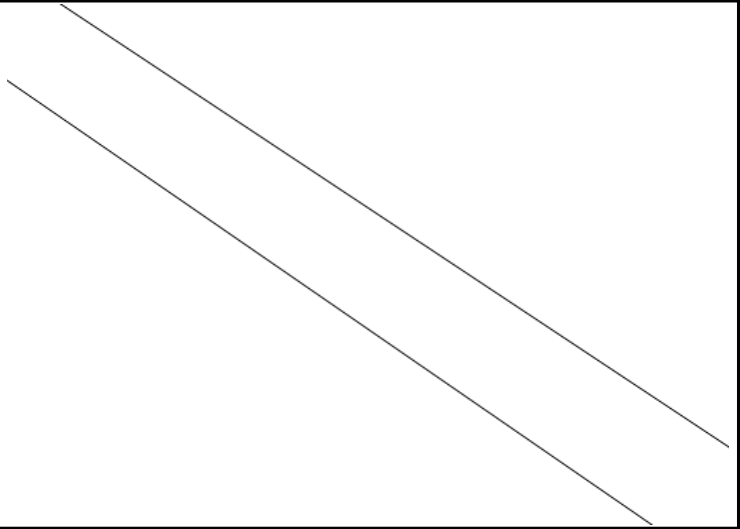
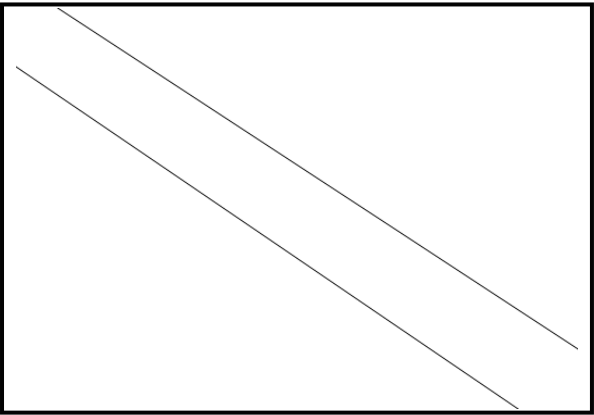
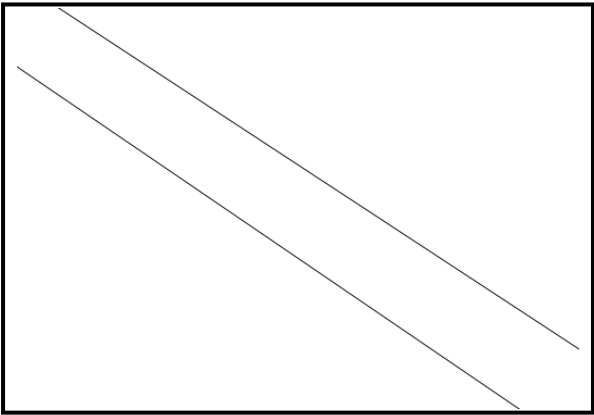
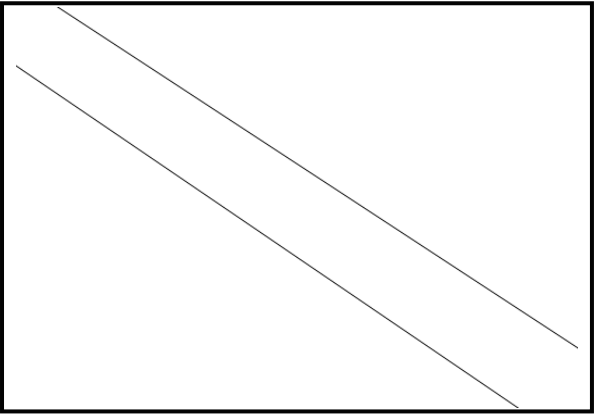
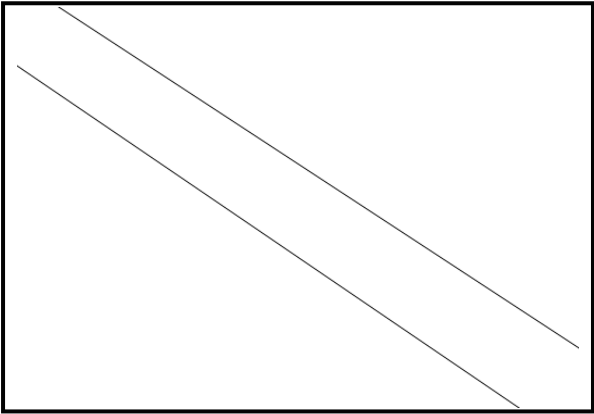


CÉDULA DE INVESTIGACIÓN CATASTRAL																					
FOLIO					FECHA		2023-04-13			MOTIVO		Actualización de Información									
Clave Catastral		101-20-350-71-00-0000																			
Calle		TOTOLTEPEC			N. Ext		S/N		Núm. Int		S/N		C.P. 50200								
Col. Fracc. Barrio		SANTA MARIA TOTOLTEPEC			Localidad					Municipio		TOLUCA DE LERDO									
Régimen de Propiedad		PRIVADA INDIVIDUAL			Uso de Suelo			HABITACIONAL													
DATOS DEL PROPIETARIO O POSEEDOR																					
Nombre del propietario o poseedor					SANTILLAN SANTANA MAURO CESAR																
R.F.C.		SN			CURP																
Calle		AV. MEXICO			N. Ext		S/N		Núm. Int		S/N		Teléfono								
Estado		Municipio		TOLUCA		Localidad				Col. Fracc.		AMERICA		C.P.							
DATOS DEL TERRENO ACTUALES																					
Sup. Terreno (m2)		Frente		Fondo		Posicion		Topografía		Irreg.		Área Insc.		Sup. Aprov.		Factor Aplicable		B.V.		A.H.	
178.00		10.50		1.00000		17.00		1.00000		1		1.00000		1.00000		1.00000		1.00000		0 287	
DATOS DEL TERRENO ACTUALIZADO																					
Sup. Terreno (m2)		Frente		Fondo		Posicion		Topografía		Irreg.		Área Insc.		Sup. Aprov.		Factor Aplicable		B.V.		A.H.	
178.00		10.50		1.00000		17.00		1.00000		1		1.00000		1.00000		1.00000		1.00000		130.0	
VALORES CATASTRALES ACTUALES																					
Número		Tipología		Superficie (ml, m2, m3)		Niveles		Edad		G.C.		Factor Aplicable		Ocupación Actual		Valor Construcción					
Construcción total		0.00										Valor Construcción Total		\$0.00							
Valor Terreno Actual				Valor Construcción Actual				Valor Catastral Actual													
\$94,340.00				\$0.00				\$94,340.00													
VALORES CATASTRALES ACTUALIZADOS																					
Número		Tipología		Superficie (ml, m2, m3)		Niveles		Edad		G.C.		Factor Aplicable		Ocupación Actual		Valor Construcción					
Construcción total												Valor Construcción Total									
Valor Terreno Actualizado				Valor Construcción Actualizado				Valor Catastral Actualizado													

CROQUIS POSICIÓN MANZANA	UBICACIÓN ESPECIFICA
	

FOTOS FRENTE DEL PREDIO



Realizó

\_\_\_\_\_

Válido

\_\_\_\_\_

CROQUIS DE CONSTRUCCIÓN	
CLAVE CATASTRAL	101-20-350-71-00-0000
