

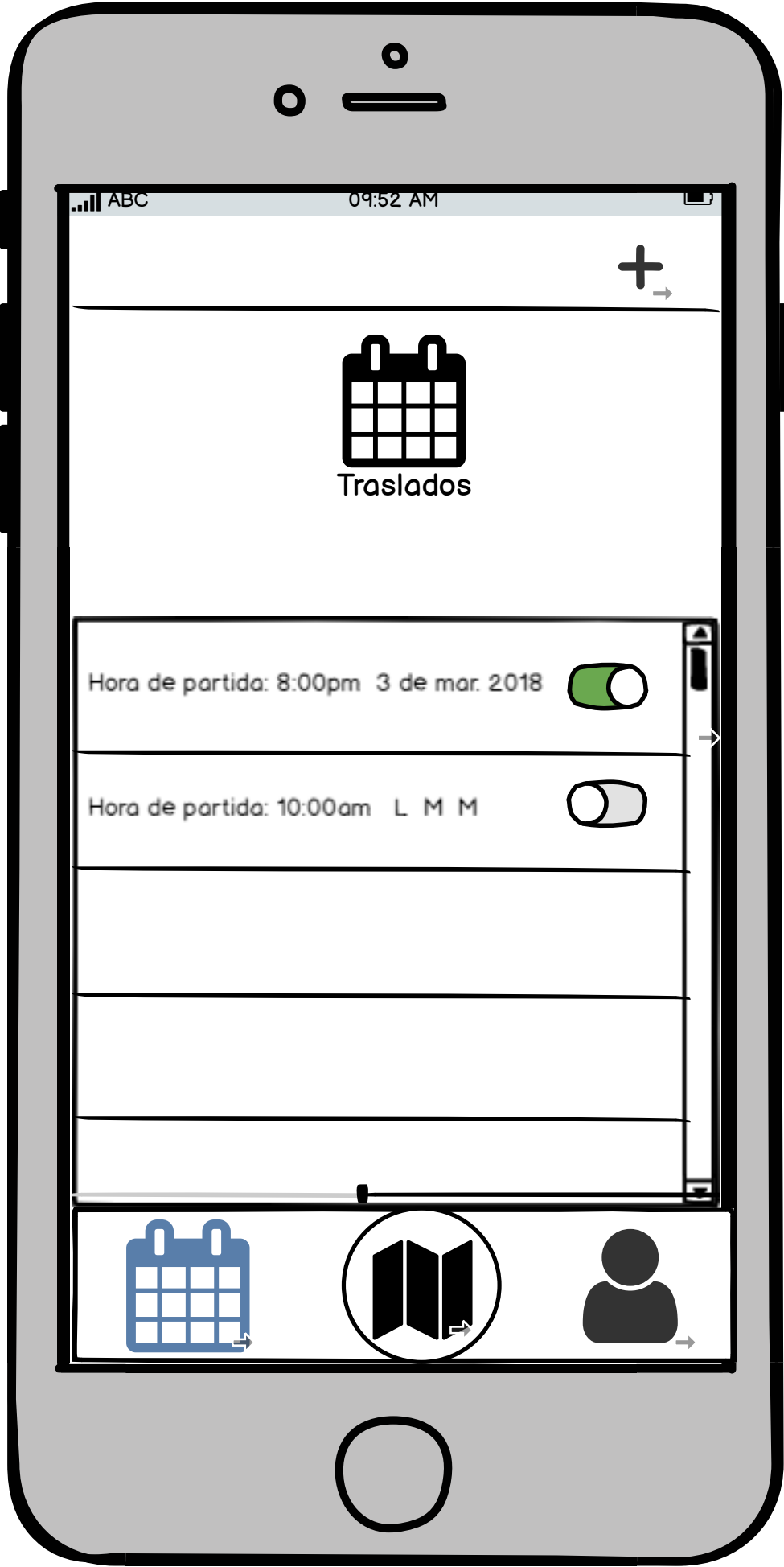


Primera pantalla, El mapa muestra automáticamente los detalles de la estación más cercana a la ubicación actual. El usuario puede seleccionar cualquier otra parada para ver sus detalles.





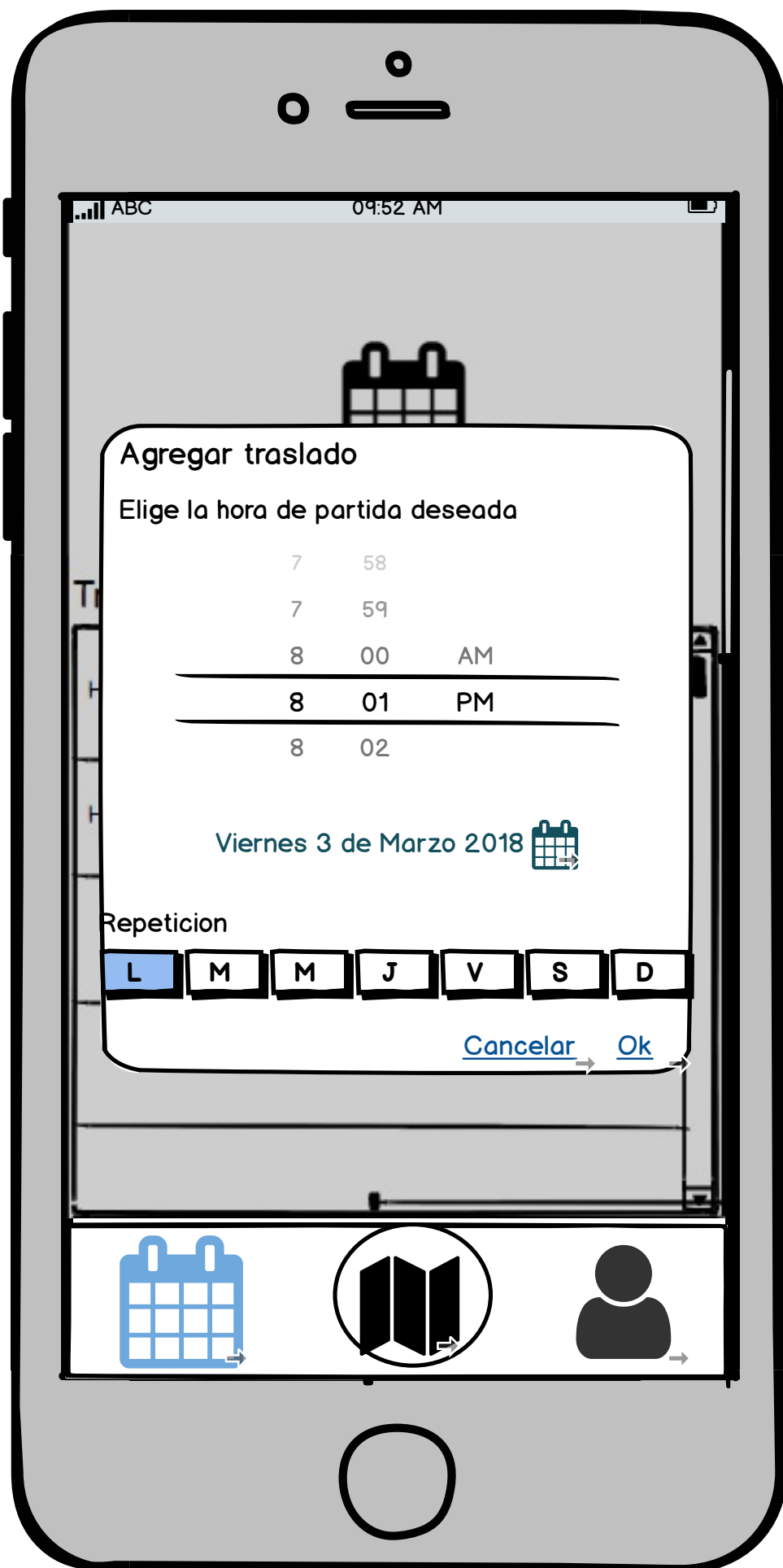
La pantalla ilustra el
mapa en vivo, sin
detalles



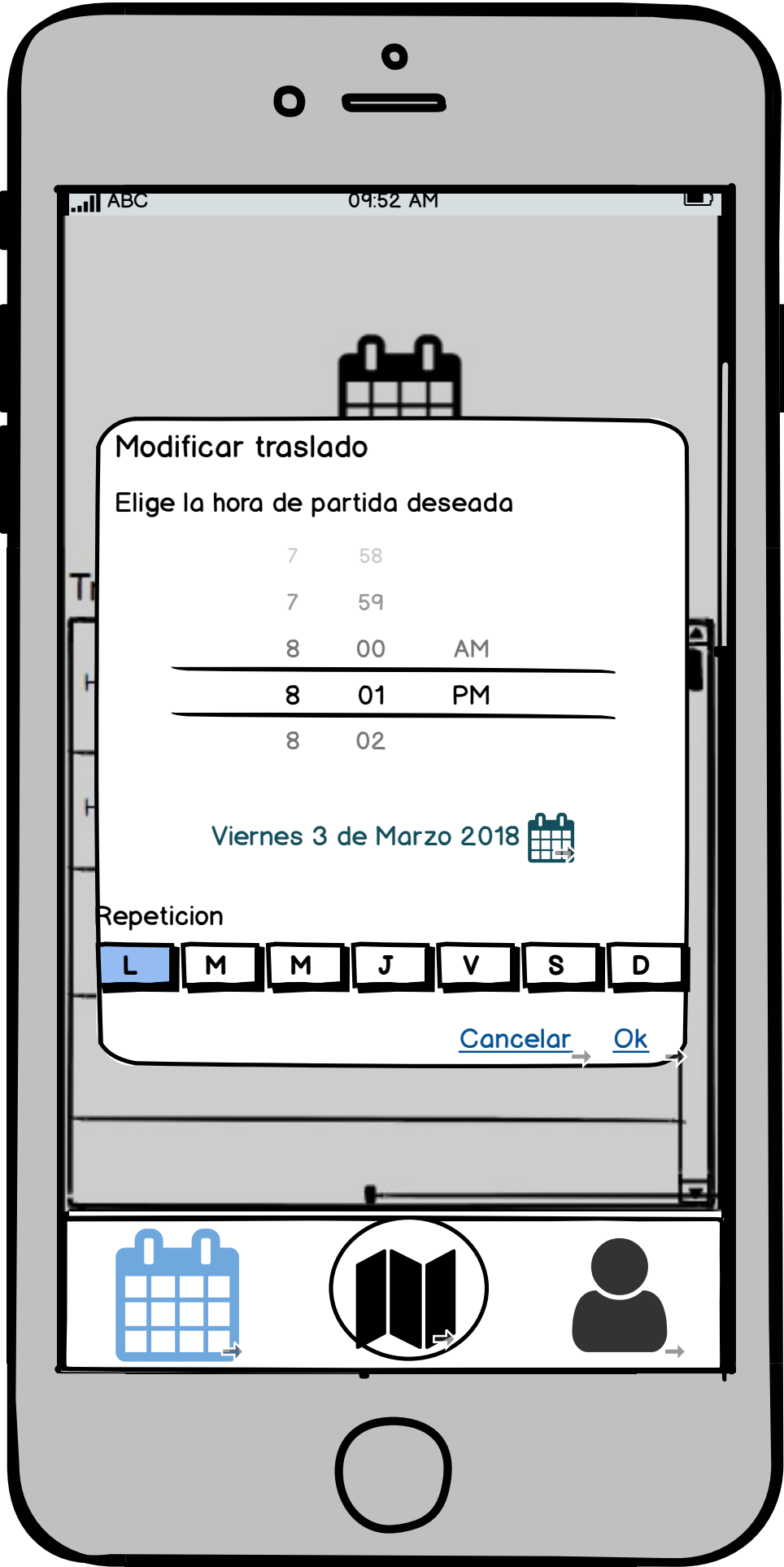
Los traslados
pueden ser
desactivados



Al realizar un movimiento de "swipe "aparece la opción para borrar el traslado



Se pueden programar traslados recurrentes, que se activen los días seleccionados a la hora específica



Se pueden modificar los traslados, de forma que se mantienen los parámetros previos y se trabaja sobre ellos



Traslados pueden ser
agendados en una
fecha particular



El sistema debe hacer un chequeo revisando por un traslado activo con la misma hora, si encuentra alguno, alerta al usuario antes de poder continuar, ya sea para sobrescribir o volver y editar la hora



