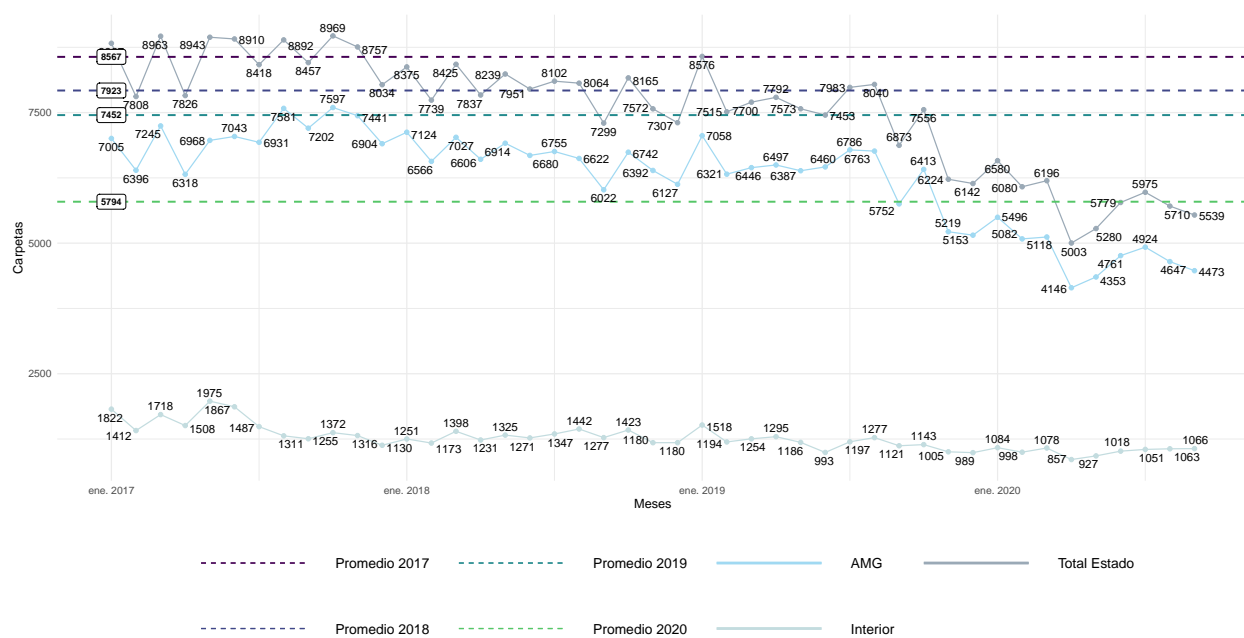


# PLATAFORMA DE SEGURIDAD DEL ESTADO DE JALISCO

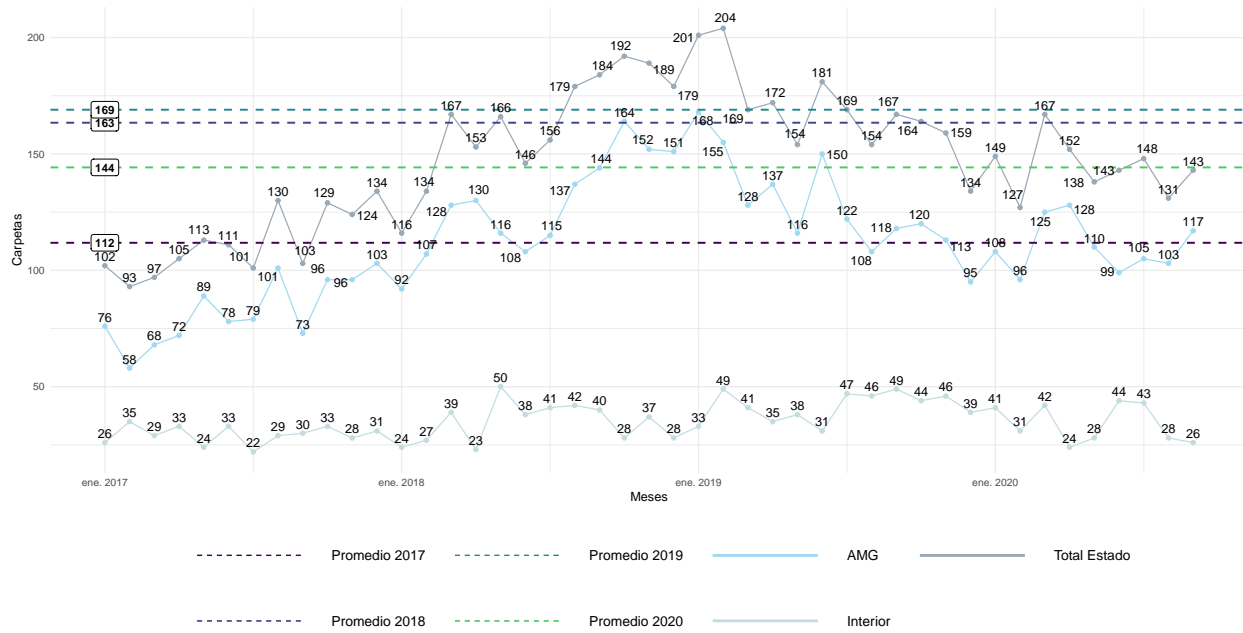
Se presenta la información de las carpetas de investigación iniciadas en la Fiscalía Estatal por delitos del fuero común. En delitos contra la vida (homicidios dolosos y feminicidios) la cifra corresponde a víctimas, no necesariamente a eventos. La información puede actualizarse mes con mes debido a los cambios jurídicos de algunas carpetas de investigación. Corte de información al 30 de **Septiembre del 2020**

## Incidencia delictiva total

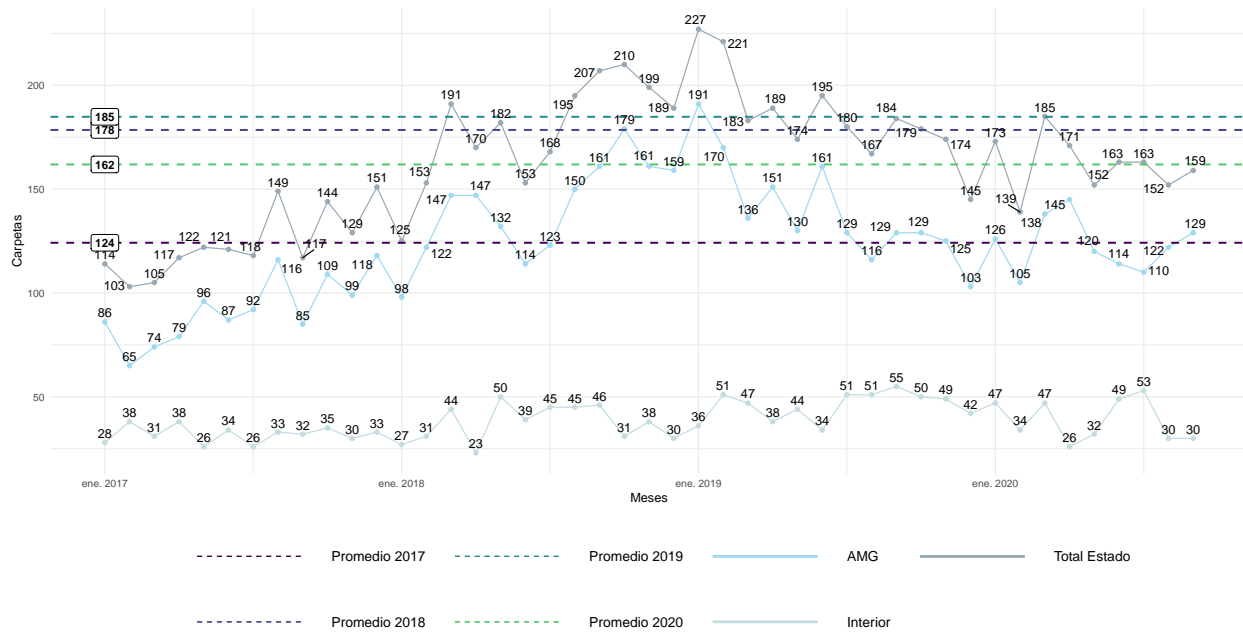


En la gráfica se contemplan los 16 delitos de la plataforma: Abuso sexual, feminicidio, homicidio doloso, lesiones dolosas, robo a bancos, robo a carga pesada, robo a cuentahabientes, robo a interior de vehículo, robo a negocio, robo a persona, robo de vehículos particulares, robo a casa habitación, robo de autopartes, robo de motocicleta, violación y violencia familiar

## Homicidios dolosos - eventos



## Homicidios dolosos - víctimas



### Promedio mensual de delitos

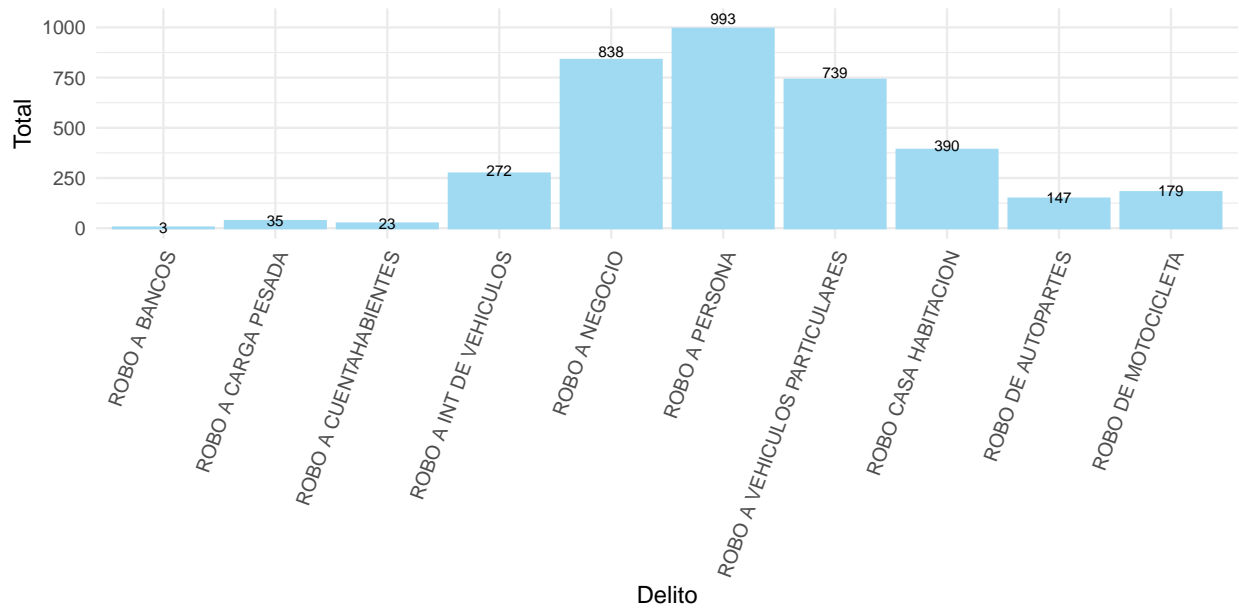
Delito	Promedios 12 meses previos			Mes actual		
	Total promedio	AMG promedio	Interior promedio	Total	AMG	Interior
<b>ABUSO SEXUAL INFANTIL</b>	179.75	114.83	64.92	<b>188</b>	<b>119</b>	<b>69</b>
<b>FEMINICIDIO</b>	4.92	3.42	1.50	<b>4</b>	<b>4</b>	<b>0</b>
<b>HOMICIDIO DOLOSO</b>	165.00	122.17	42.83	<b>159</b>	<b>129</b>	<b>30</b>
<b>LESIONES DOLOSAS</b>	733.41	493.58	239.83	<b>678</b>	<b>421</b>	<b>257</b>
<b>ROBO A BANCOS</b>	2.25	2.17	0.08	<b>3</b>	<b>3</b>	<b>0</b>
<b>ROBO A CARGA PESADA</b>	32.25	28.42	3.83	<b>35</b>	<b>33</b>	<b>2</b>
<b>ROBO A CUENTAHABIENTES</b>	41.50	38.17	3.33	<b>23</b>	<b>22</b>	<b>1</b>
<b>ROBO A INT DE VEHICULOS</b>	325.84	305.42	20.42	<b>272</b>	<b>248</b>	<b>24</b>
<b>ROBO A NEGOCIO</b>	922.17	854.50	67.67	<b>838</b>	<b>751</b>	<b>87</b>
<b>ROBO A PERSONA</b>	975.50	930.17	45.33	<b>993</b>	<b>929</b>	<b>64</b>
<b>ROBO A VEHICULOS PARTICULARES</b>	957.17	850.42	106.75	<b>739</b>	<b>635</b>	<b>104</b>
<b>ROBO CASA HABITACION</b>	428.92	321.67	107.25	<b>390</b>	<b>278</b>	<b>112</b>
<b>ROBO DE AUTOPARTES</b>	183.50	177.25	6.25	<b>147</b>	<b>143</b>	<b>4</b>
<b>ROBO DE MOTOCICLETA</b>	244.58	179.58	65.00	<b>179</b>	<b>125</b>	<b>54</b>
<b>VIOLACION</b>	31.83	24.25	7.58	<b>36</b>	<b>25</b>	<b>11</b>
<b>VIOLENCIA FAMILIAR</b>	976.91	704.83	272.08	<b>941</b>	<b>666</b>	<b>275</b>

<sup>a</sup> Los números en rojo significan un aumento comparado con el promedio y en verde significa una disminución.

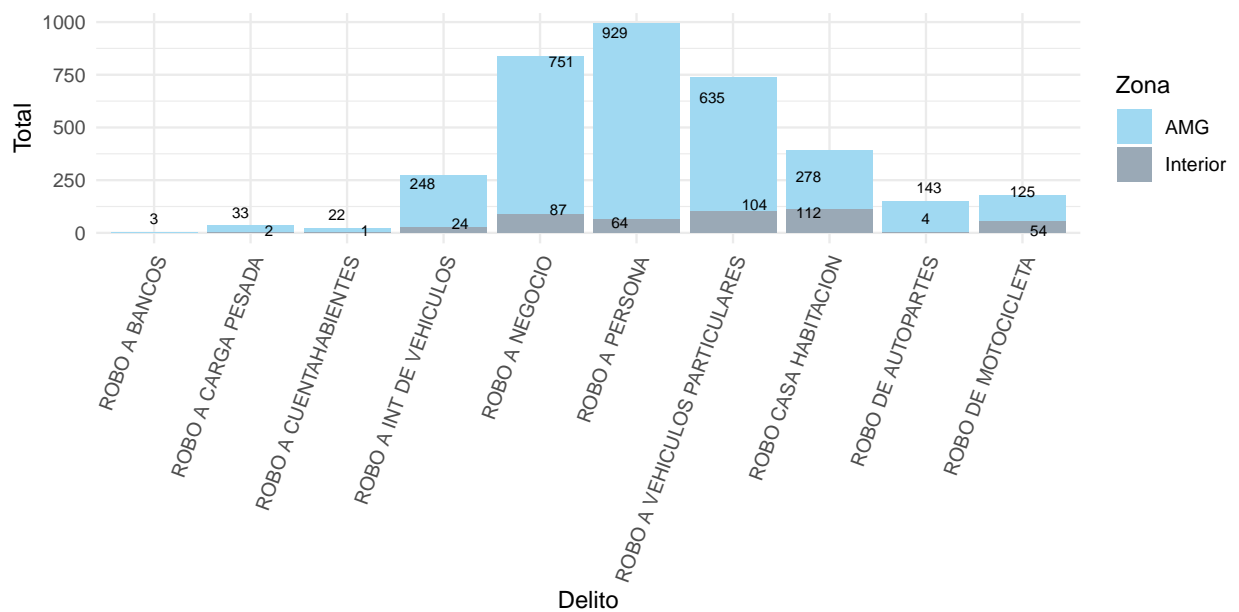
## Delitos patrimoniales

Los delitos patrimoniales son los que se cometen en contra de la propiedad de las personas.

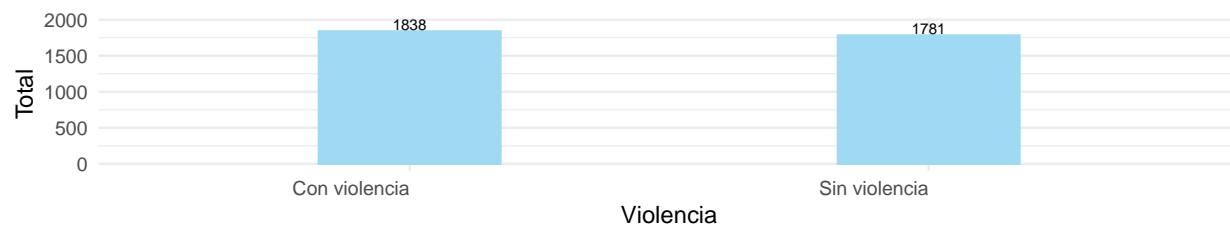
**Comportamiento de delitos patrimoniales**



**Comparativa de delitos patrimoniales por zona geográfica**



### Comparativa de delitos patrimoniales por tipo de violencia

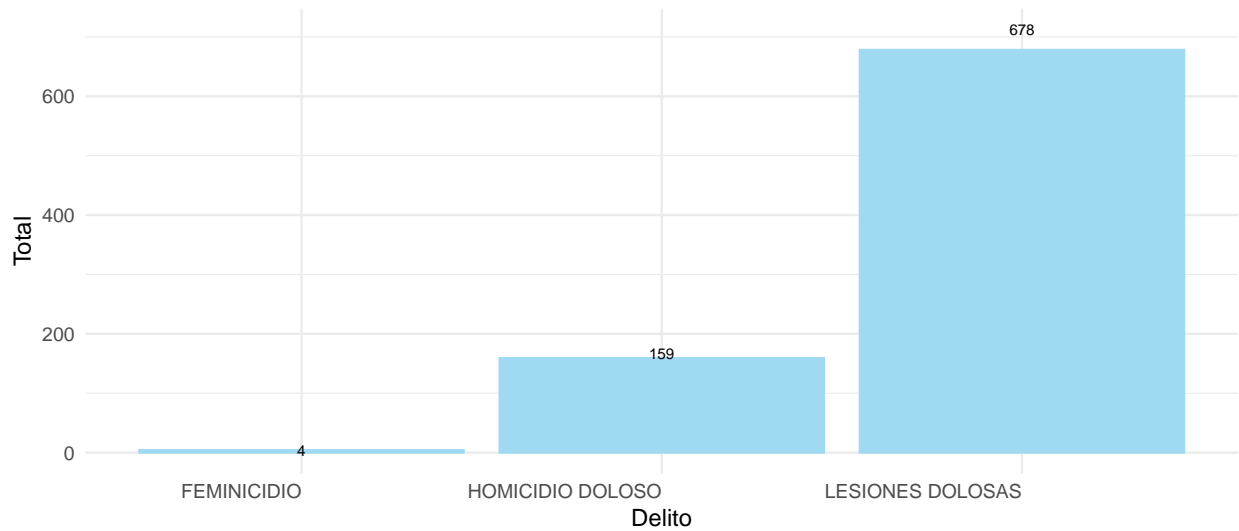


## Delitos contra la vida

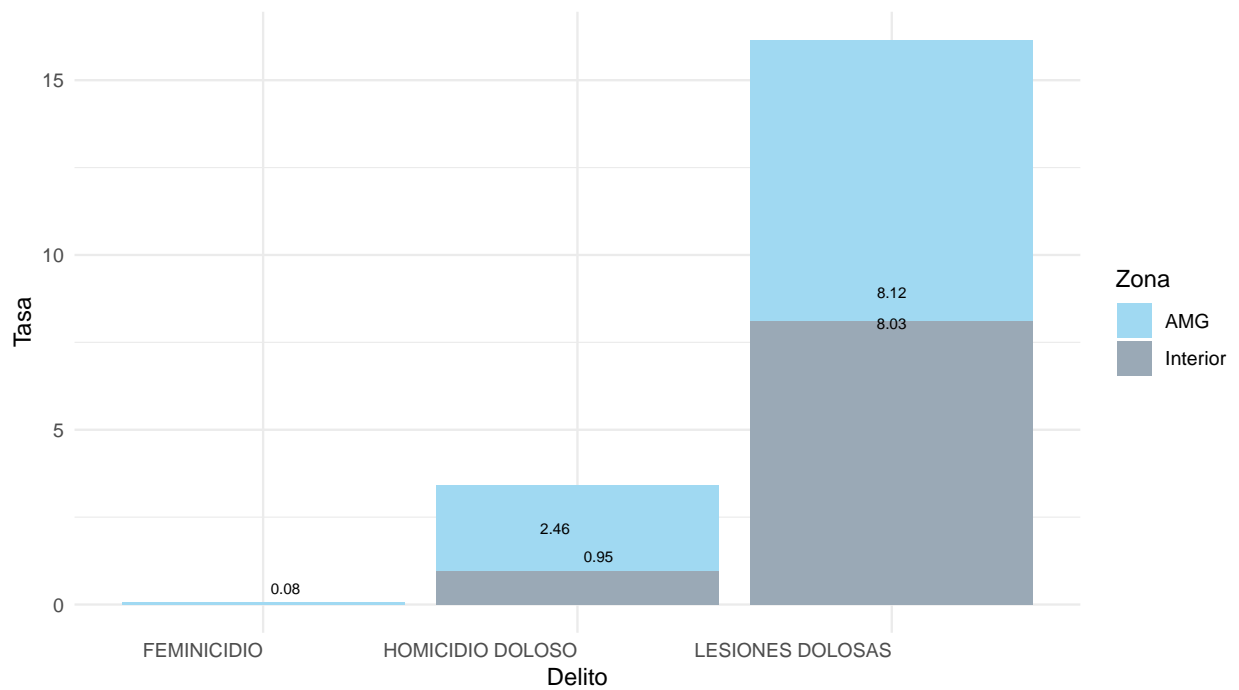
Estos delitos son los que se cometen contra la vida de las personas. Son los que más impactan en los indicadores de violencia del estado. **Nota:** debido al trabajo de procesamiento en fosas clandestinas, se suman como víctimas de homicidio doloso a las personas localizadas en fosas durante el periodo comprendido entre enero de 2018 y Septiembre de 2020. En delitos contra la vida (homicidios dolosos y feminicidios) la cifra corresponde a víctimas, no necesariamente a eventos. A continuación, se presenta la cantidad de fosas y víctimas localizadas en el mes presente.

Fecha	Fosas	Víctimas
sep. 2020	15	15

### Comportamiento de delitos contra la vida

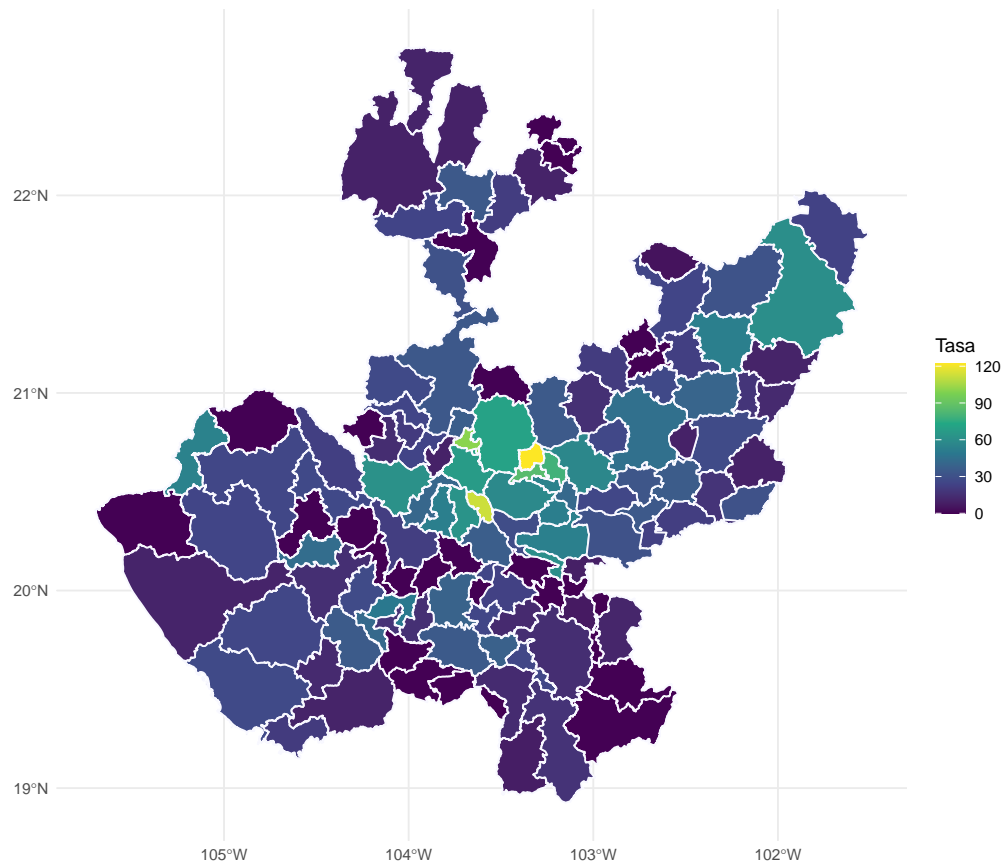


### Comparativa de delitos contra la vida en tasas por zona geográfica



La tasa se obtiene al dividir el total de delitos en el período determinado entre la población total, y el resultado de esta operación se multiplica por 100,000. La población se toma de las proyecciones de población municipales (CONAPO).

### Mapa de Tasas delictivas por municipio



La tasa se obtiene al dividir el total de delitos en el período determinado entre la población total, y el resultado de esta operación se multiplica por 100,000. La población se toma de las proyecciones de población municipales (CONAPO).