

Система планирования путешествий

Вопросы, идеи, ключевые слова ...

- Пандемия (актуальные знания о ситуации в регионе путешествия)
- Неизвестность (куда ехать? где находится?)
- Не знаешь что с собой взять (зависит от типа путешествия)
- Дорого (переплата)
- Туроператоры
- Что с собой взять? (необходимые вещи для хорошего отдыха)
- Как распланировать путешествие? (план путешествия, расчет времени)
- Бронирование (жилье, транспорт)
- Визы (актуальная информация о визах)
- Страховка
- Транспорт (цены, маршруты)
- Экскурсии (места обязательные к посещению)
- Погода (во время путешествия)
- День отдыха (цена)
- Сезон, время отдыха (цена)
- Поток людей (количество отдыхающих)
- Тип путешествия (поход, другая страна, в пределах страны, соседний город)
- Уровень преступности (в районе отдыха)
- Информация от местных
- Процент населения, говорящий на иностранном языке (английском)

Введение

В настоящее время сфера туризма активно развивается, появляются всё новые программные средства для всех субъектов сферы туризма.

Благодаря развитию информационных технологий, происходит постепенная цифровизация сферы туризма. Потребность в услугах туристических агентств постепенно уменьшается.

Путешествия и туризм - одни из самых популярных хобби современных людей. Путешествия дают возможность изучать языки, узнавать больше о других культурах, знакомиться с природой, открывать для себя что-то новое. Но для всех ли путешествия это просто?

Телефон является одним из самых необходимых инструментов для путешественника. В нем установлены все необходимые приложения, чтобы распланировать путешествие и сделать его комфортным.

Большинство людей не могут планировать свои путешествия. Туда входит многое, например: бюджет, погода, стоимость маршрута, такси, билеты, проживание, визы, страховка, бронирование, достопримечательности, ... Сложно не забыть о чем-то.

Было бы намного удобнее, обращаясь лишь к одному ресурсу получить всю информацию о маршруте.

Проблема

1. Достаточно много блогов, статей по советам про путешествия. Чтобы узнать о месте, куда планируется путешествие, нужно посетить много ресурсов.
2. Актуальная информация о маршрутах (перекрытие дорог, границ)
3. Есть желание, но не знаешь куда поехать.
4. Слышал о месте, но не знаешь маршрута.
5. Актуальность цен на авиабилеты.

Актуальность/Новизна

Актуальным было бы программное средство, помогающее, подсказывающее как распланировать свое путешествие: оценило стоимость путешествия, маршрута, проживания, посоветовало к посещению местные достопримечательности, имело актуальные данные об открытых границах, эпидемиологические данные, погодные условия, актуальные цены...

подчеркнуть минусы известных

Цели

Целью ВКР является разработка системы, позволяющая **эффективно** планировать свои путешествия.

Задачи

- проанализировать планировщики (конкурентные) маршрутов
 - функционал
 - UI/UX

- оценки
- отзывы
- сложность
- контент
- подача
- определения существующих и возможных потребителей (в анализ)
- ~~оценить сроки~~
- ~~определиться с функциональностью~~

Анализ ПО и суц решений

- ☐ термины неформальным языком о процессе поездки
- ☐ пользователи (кто, кому нужно автоматизация)
- ☐ суц решения (скрины, че каво, особенности)
- ☐ итог

Термины

Любой отпуск или поездка начинается с планирования. Если отдыхать самостоятельно, без турфирмы, то нужно решить, где провести отдых, посчитать, сколько нужно денег, узнать, нужна ли виза и как ее получить, проверить погоду во время отдыха, найти билеты, спланировать маршруты, определиться с жильем.

Нужно определиться, это какой будет **туризм: внутренний** - отдых в пределах своей страны или **международный** - выезд за пределы своей страны.

Так же не маловажно выявить **цель деятельности путешествия:**

- **Культурно-познавательная** - осмотр достопримечательностей, памятников истории, архитектуры, посещение музеев, художественных галерей;
- **Религиозная или паломническая** - посещение храмов, соборов, монастырей и прочих святынь;
- **Оздоровительная** - связан с отдыхом в санаториях, на курортах с лечебной водой, грязями, чистым воздухом;
- **Активная** - сюда входят такие виды отдыха в туризме, как занятия спортом, рыбалка, охота, посещение аттракционов;
- **Рекреационная** – это отдых на пляжах, купание в море, беззаботное времяпрепровождение, когда можно ничего не делать, а просто наслаждаться отпуском.

- **Деловая** – это путешествия со служебными или профессиональными целями без получения доходов. Поездки с деловыми целями рассматриваются как одна из важнейших составных частей международного туристского обмена.

Длительность отдыха тоже важна. Существуют города, в которых главные достопримечательности можно посмотреть за 2 дня, а есть те, в которых излюбленных мест для туристов настолько много, что их можно изучать неделями, а затем возвращаться снова и снова. Очень важно правильно распределить временные ресурсы, чтобы ваш отдых получился неспешным, как вы и хотели, или, наоборот, активным и энергичным.

Можно путешествовать одному, с парнем/девушкой, с родителями, с детьми, с женой, с коллегой, с лучшим другом/подругой. **Количество путешественников** важно определить заранее.

Погода и время года важны для хорошего отдыха. Например, летом в Мексике постоянные дожди, шторм и высокая влажность не дадут понежиться на пляжах. В ОАЭ температура около 50 градусов.

Если путешествие заграничное, стоит узнать про **визу**, так как российский загранпаспорт не открывает безвизовые двери по всему миру, и для многих направлений (Австралии, Новой Зеландии, Канады) нужна виза.

Бюджет – сумма, которую путешественник готовит потратить за поездку. От этого зависит какой будет отдых: **бюджетный** (экономный) или **комфортный** (небюджетный ?).

Билеты на транспорт, будь то самолет, автобус, поезд нужно бронировать заранее.

С **местом проживания** стоит определиться заранее и забронировать отель, место в хостеле, квартиру или дом для комфортного проживания.

Стоит не забывать про **список вещей**, которые стоит взять с собой.

~~Стоит учесть **затраты на транспорт** в месте отдыха. Туда включаются такси, автобусы, электрички, метро и др.~~

Во время отдыха, скорее всего, придется **передвигаться по** незнакомому **городу**. Если есть права, то возможно лучше взять машину в прокат, или в городе есть удобное метро, а возможно добраться до пункта назначения удобнее на автобусе, такси или электричке. Так или иначе придется строить **маршрут**, который может включать в себя несколько мест, в которые нужно успеть.

Иногда на отдыхе образуется свободное время и его можно заменить **активностями** или культурными **мероприятиями**, например сходить в музей, на концерт любимого исполнителя или заказать экскурсию по местным достопримечательностям.

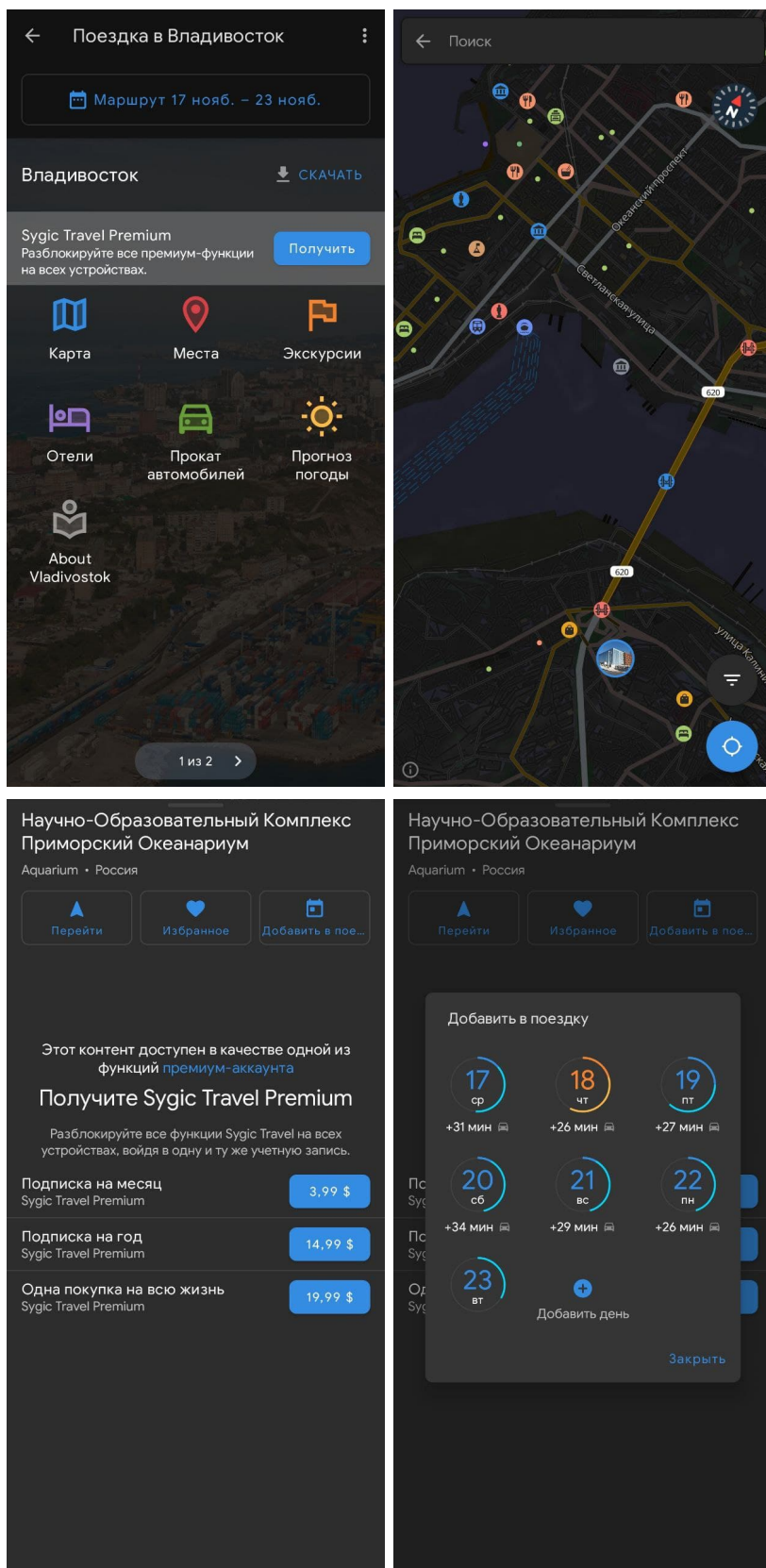
Пользователи

Пользователями программного средства могут быть начинающие или неопытные путешественники, люди, которые решили провести отдых без турфирм.

потенциальная аудитория, рассматриваемая

Существующие решения

- [Sygic Travel Maps Offline & Trip Planner](#)



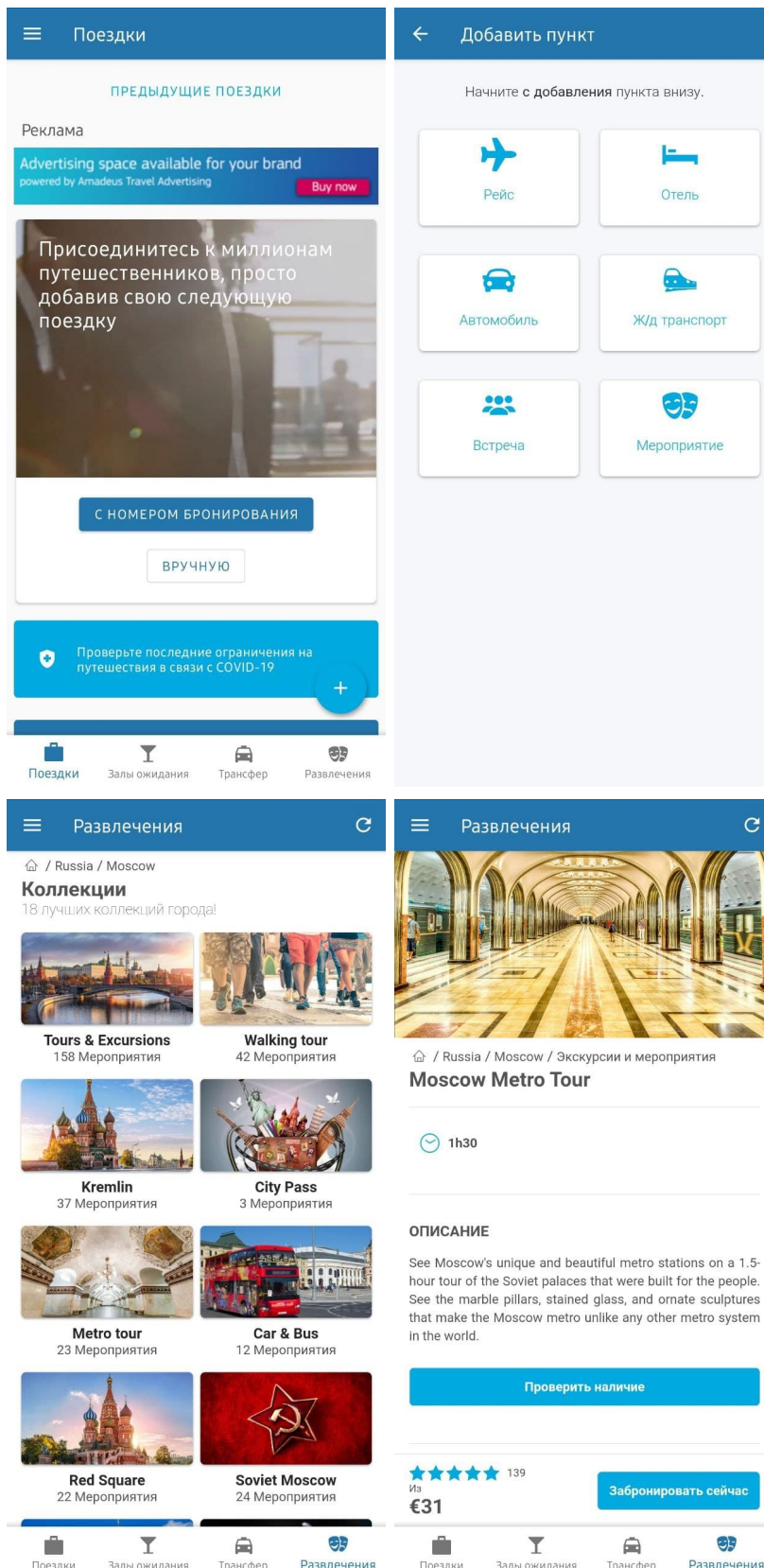
Приложение дает возможность создавать поездки, указывать дату начала, окончания, место прибытия и жилье. После создания поездки можно добавлять места для посещения. Их можно выбрать на карте или найти через поиск, есть сортировка (кафе, рестораны, банкоматы и тд). В каждый день прибывания можно добавить несколько мест для посещения. В приложении можно посмотреть карту города, места для

посещения, заказать экскурсии, отели, найти прокат автомобилей, погоду, прочитать о городе.

Некоторые функции не работают или доступны по премиум подписке.

Работает без интернета, если скачать карту города.

- [CheckMyTrip](#)

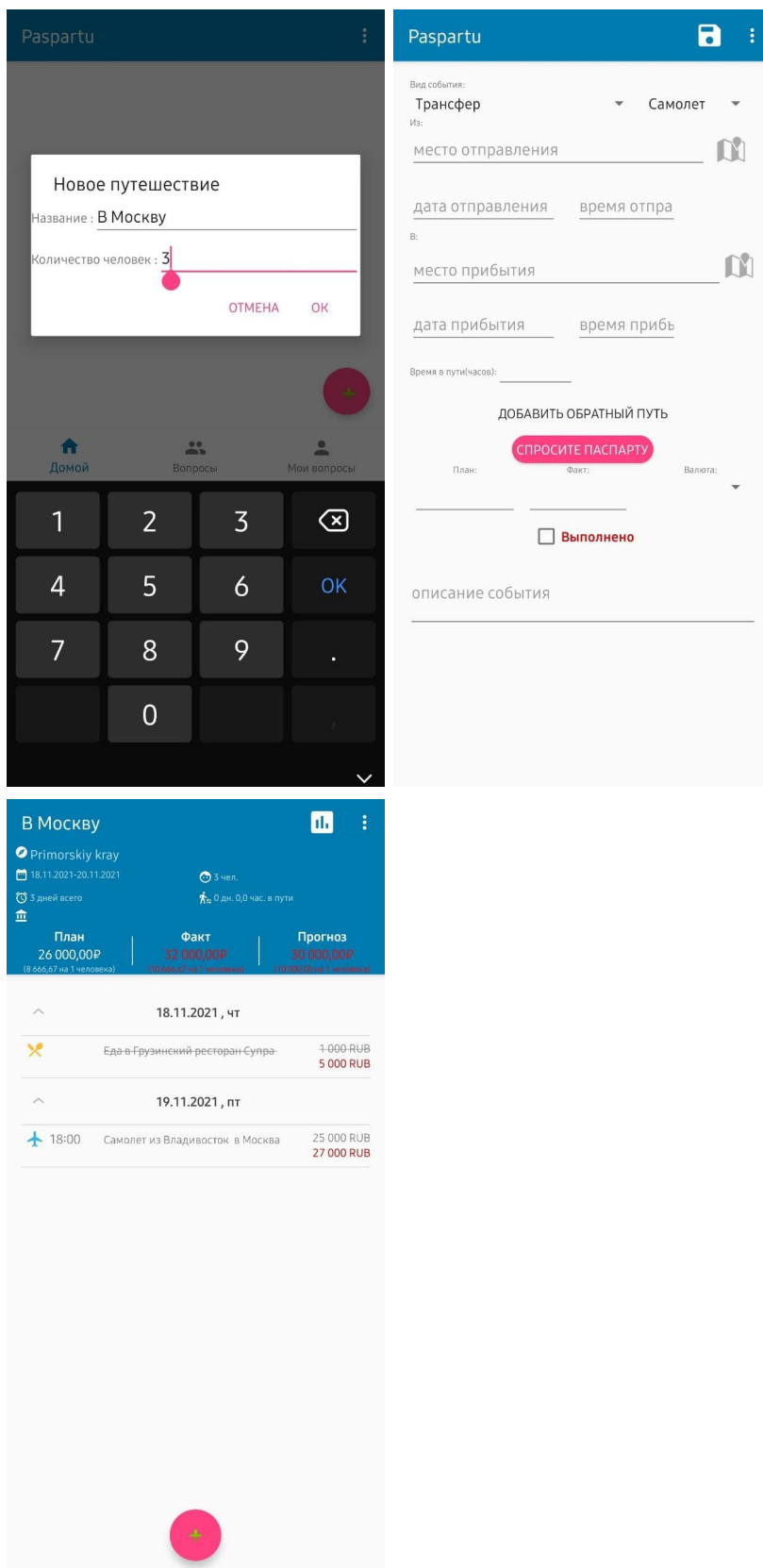


В приложении можно создавать поездки, добавлять в них рейсы, поезда, отели, арендовать транспорт, создавать встречи, мероприятия. Есть возможность указывать конкретные даты.

Некоторые функции не работают. Не всегда понятный интерфейс. Не работает без интернета.

Особенность приложения состоит в наличии отзывов о мероприятиях, экскурсиях и тд.

- [Paspartu планы путешествий](#)

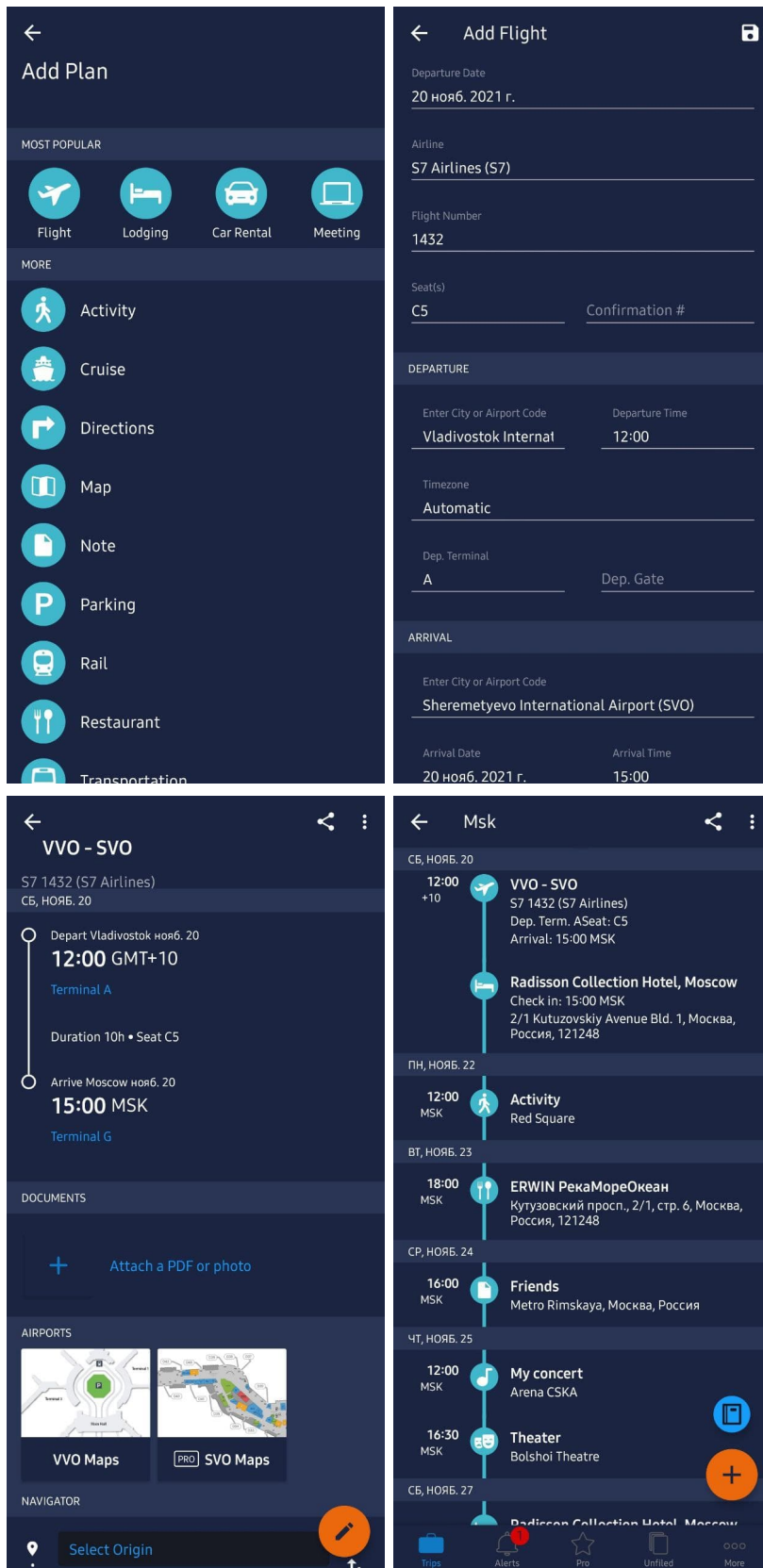


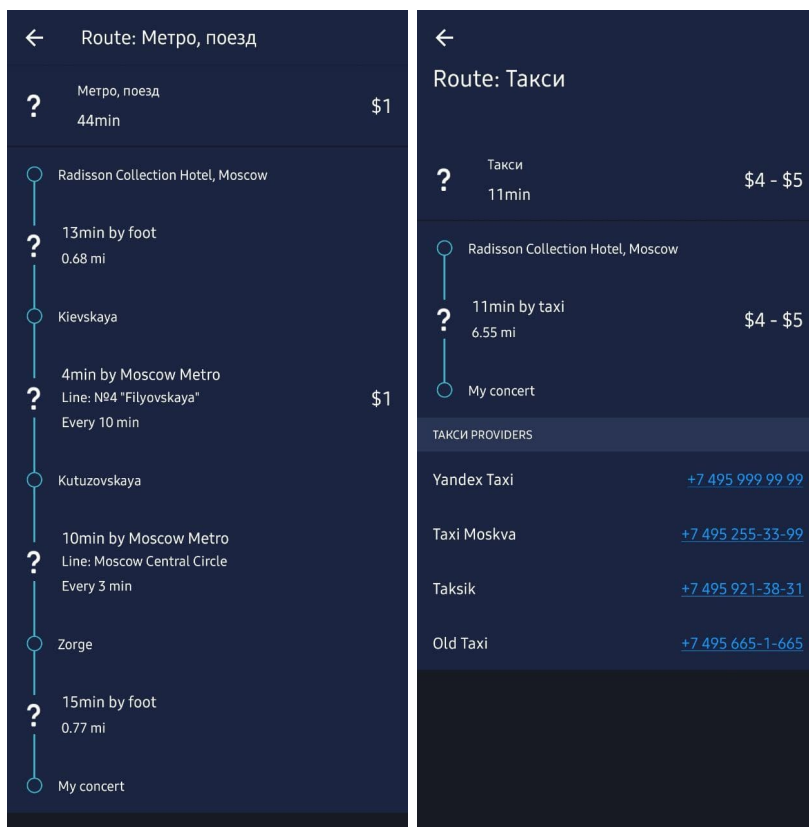
Приложение больше подходит для учета бюджета. Все цены на трансферы, еду, отели, прокат, достопримечательности нужно вводить вручную, после чего приложение считает план, факт и прогноз на всех членов поездки.

Работает без интернета.

Не всегда понятный интерфейс, не все функции работают.

- [Triplt: Travel Planner](#)



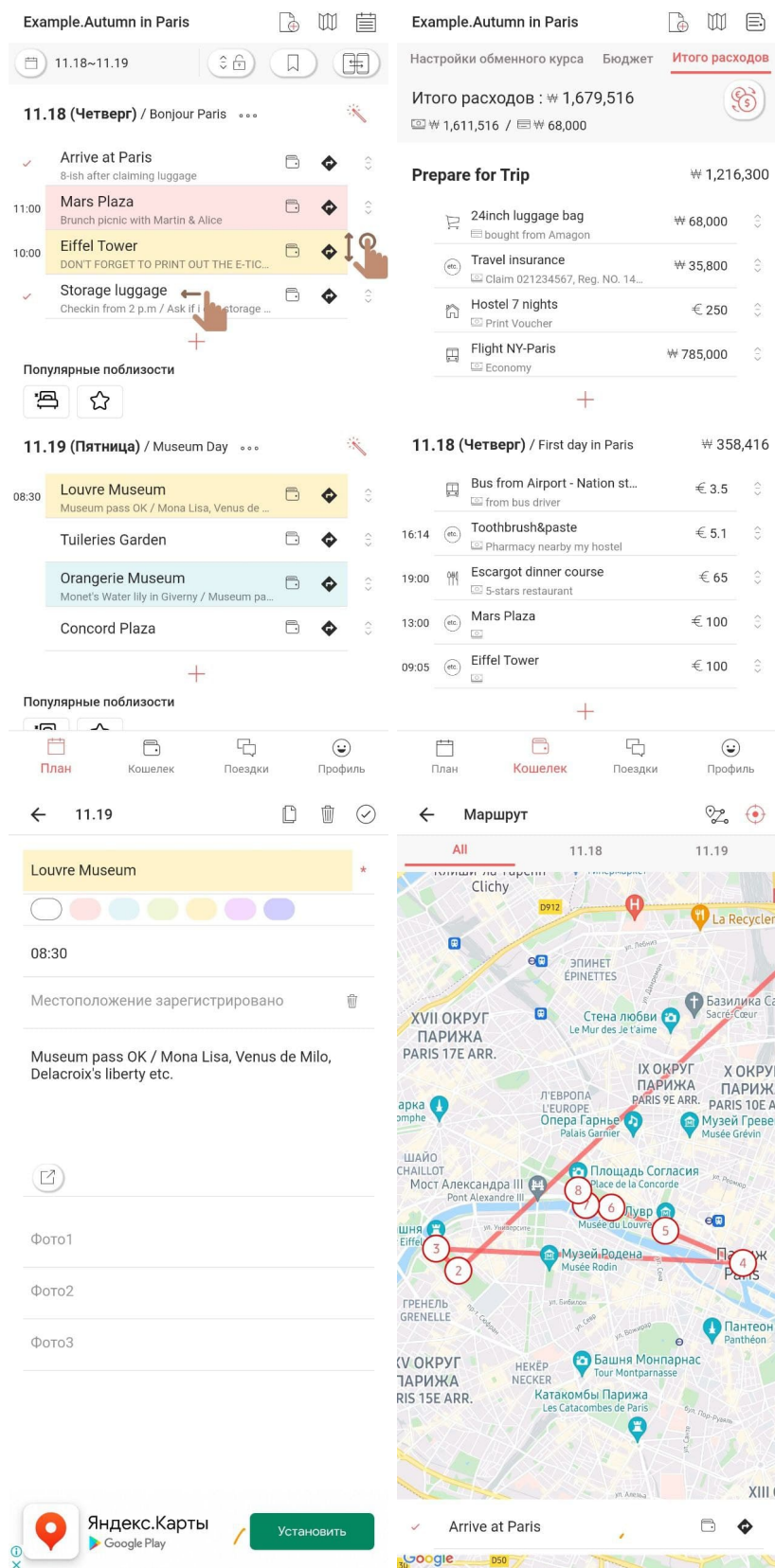


Приложение позволяет планировать перелеты, check-in, check-out, концерты, встречи, парковки, планировать маршруты. Прямо в приложении можно построить путь из отеля до любого места несколькими способами, определяет примерное время в пути.

Работает без интернета, но не может строить маршруты. Нет карты. Не переведено на русский язык.

Приятный дизайн и понятный интерфейс. Есть платная подписка.

- [HOTSGO PLAN: План поездки и кошелек](#)



В приложении можно планировать места посещения, отмечать выполненные. Можно рассчитывать примерные расходы. Приложение может строить прямолинейные маршруты.

Есть ненадоедливая реклама. Отключается по платной подписке. Английский язык.

Приятный дизайн, понятный интерфейс.

- <https://poncy.su/>

poncy

Построение оптимального маршрута по нескольким точкам

По одному

Списком

Россия, Приморский край, Трудовое

Россия, Приморский край, Владивосток, улица Жу

Время работы точки (с / до):
12:00 18:00

Россия, Приморский край, Владивосток, Острогор

Время работы точки (с / до):
14:00 20:00

Россия, Приморский край, Русский, 10 c20

Время работы точки (с / до):
19:00 23:00

Россия, Приморский край, Владивосток, проспект

Время работы точки (с / до):
10:00 16:00

Россия, Приморский край, Владивосток, улица Ма

Время работы точки (с / до):
07:00 17:00

Россия, Приморский край, Владивосток, улица Во

Время работы точки (с / до):
00:00 23:59

Россия, Приморский край, Владивосток, Садыгород

Время работы точки (с / до):
13:00 17:00

Россия, Приморский край, Владивосток, мото тра

Время работы точки (с / до):
06:00 12:00

Россия, Приморский край, Владивосток, Нефасов

Промежуточная точка

Удалить маршрут

Построить маршрут

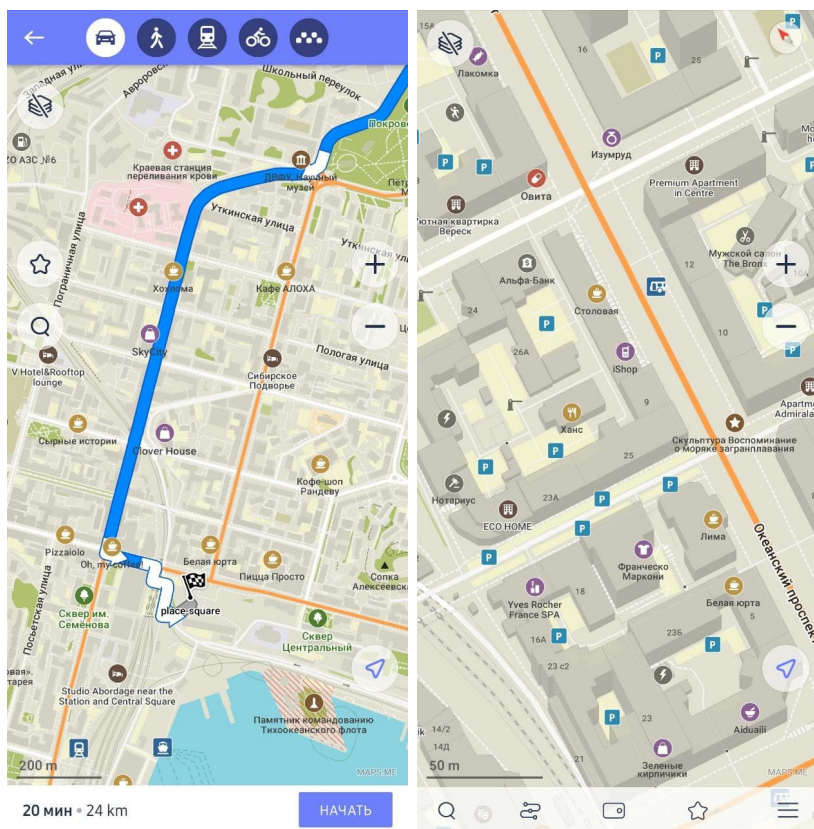
РЕЗУЛЬТАТЫ

Расстояние (км): 150.35 Время в пути: 20:20 Адресов: 10

Сервис строит оптимальный дорожный маршрут через несколько точек с учетом времени работы точек.

Больше никаких функций.

- [Maps.me](https://maps.me)



Это специализированный картографический сервис, обладающий высокой детализацией, для которого не требуется интернет-соединение.

Чтобы просмотреть нужную область/город на карте, нужно его скачать (Около 100Мб). Приложение может строить навигационные маршруты. Обладает высокой дитализацией, указаны парковки, шлагбаумы во дворах, есть карта метро.

Итог

Система планирования путешествий актуальна ...