

Vista

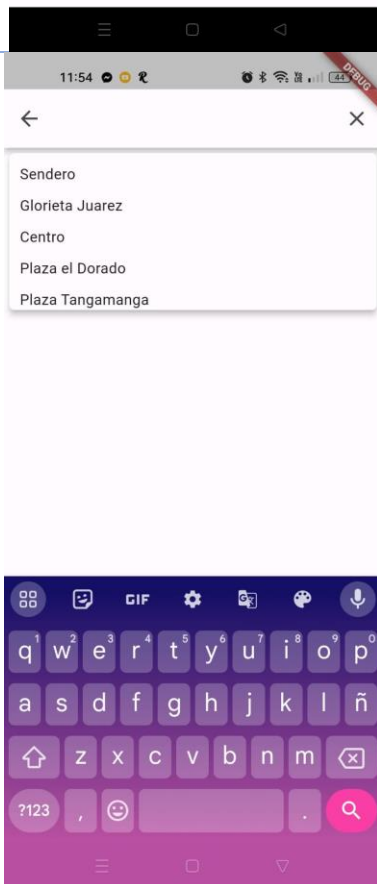


Descripción

Esta es la página de inicio. Se muestra el mapa con la ubicación actual del usuario, también un slide panel y un botón de buscar el cual llevará al usuario a la siguiente vista



Vista de búsqueda, su propósito es que el usuario pueda seleccionar el lugar de destino al que quiera dirigirse. Se puede seleccionar de dos formas, buscando en las sugerencias (Lupa) o seleccionando manualmente el punto (Botón "Buscar en el mapa")



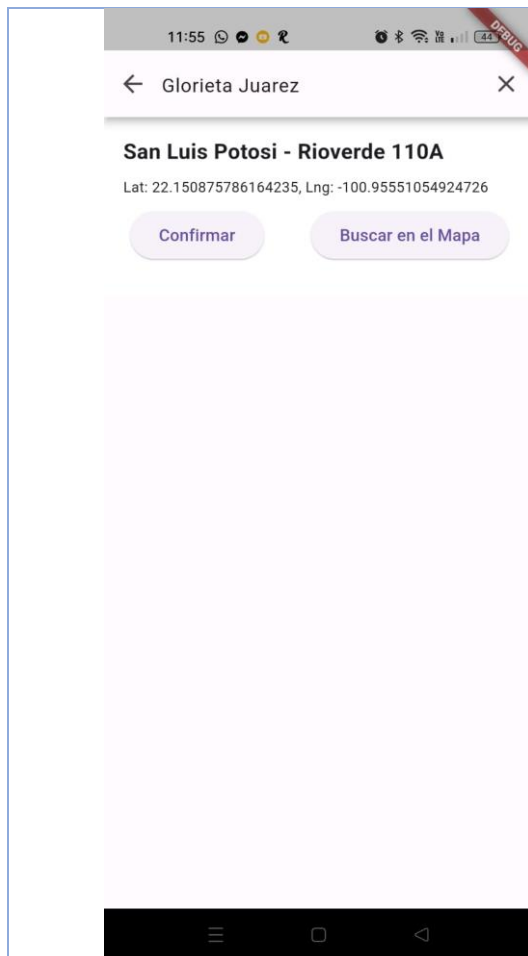
Al hacer click en el icono de lupa (buscador) nos muestra sugerencias de lugares precargados en la base de datos. En esta vista podemos hacer scroll para ver los lugares que deseamos, así mismo si colocamos un texto se nos mostrara una sugerencia con las palabras que hemos digitado.



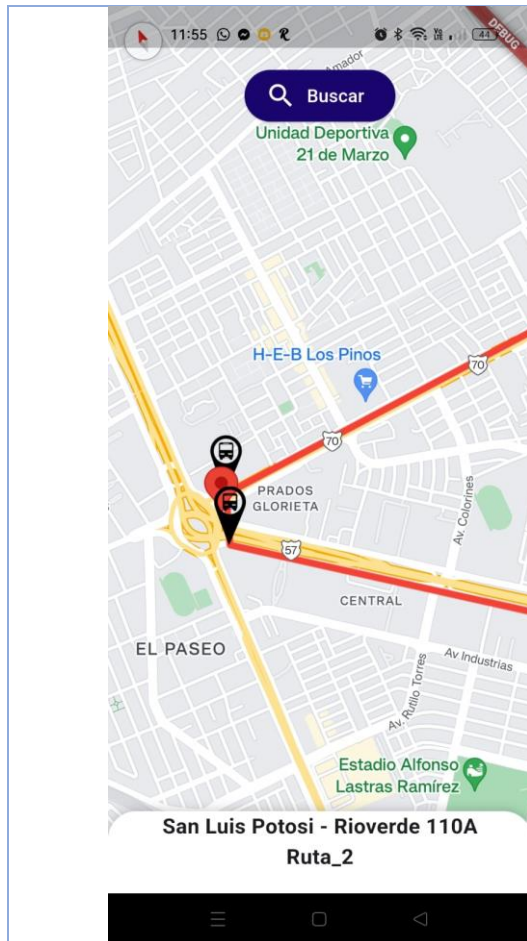
Vista de la pantalla de búsqueda una vez seleccionado un destino de la lista de sugerencias, se puede observar el nombre del lugar destino y sus coordenadas



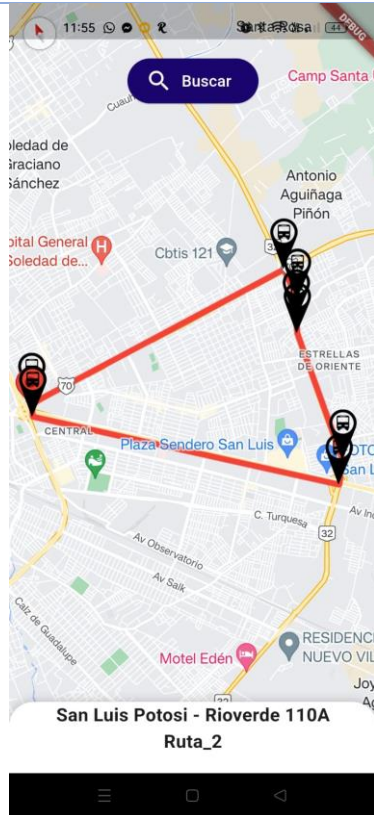
Este mapa se muestra al hacer click en la vista anterior al botón Buscar en mapa. Se nos muestra un mapa en el cual podremos seleccionar la ubicación a la cual deseamos llegar, en la parte inferior se nos mostraran los datos de la ubicación y un botón para confirmar la ubicación seleccionada.



Una vez que se ha seleccionado el destino se muestra la información para finalmente confirmar la ubicación seleccionada.



Cuando se ha seleccionado un punto de destino se muestra el nombre del punto destino, así como la ruta más cercana al usuario y que permita llegar al punto.



Ruta proporcionada por la aplicación, se muestra toda la ruta y las paradas del camión en la ruta