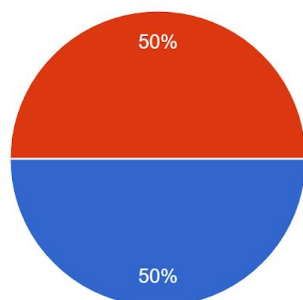


Interviews:

Utilisez-vous fréquemment des logiciels de cartographie (GPS, maps, mappy, ratp...) ? *

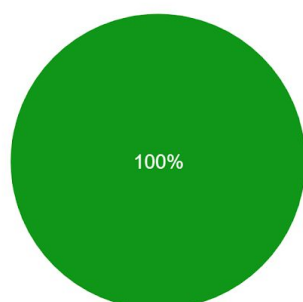
2 réponses



- Très souvent (> 1/jour)
- Souvent (> 1/semaine)
- Occasionnellement (> 1/mois)
- Rarement (> 1/an)
- Jamais

Concevez-vous des cartes numériques vous-même ? *

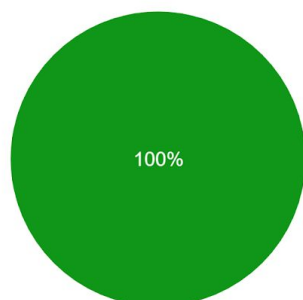
2 réponses



- Régulièrement (> 1/mois)
- Occasionnellement (> 1/an)
- Rarement (au moins une)
- Option 4

Sur quel support matériel utilisez-vous ces logiciels ? *

2 réponses



- Ordinateur
- Tablette
- Support mixte (ordinateur/tablette)
- Smartphone

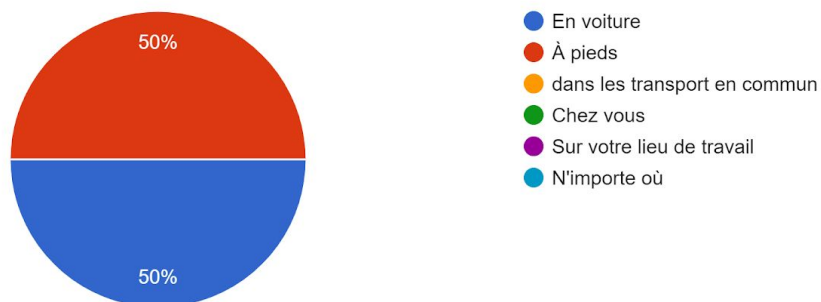
Dans quel cadre utilisez-vous ces logiciels ? *

2 réponses



Dans quelles circonstances utilisez-vous ces logiciels ? *

2 réponses



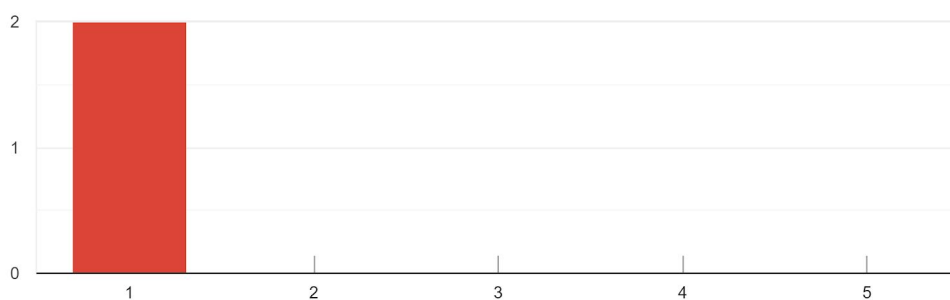
Dans quel but utilisez-vous ces logiciels ?

-Trouvez mon chemin

-Recherche d'adresses

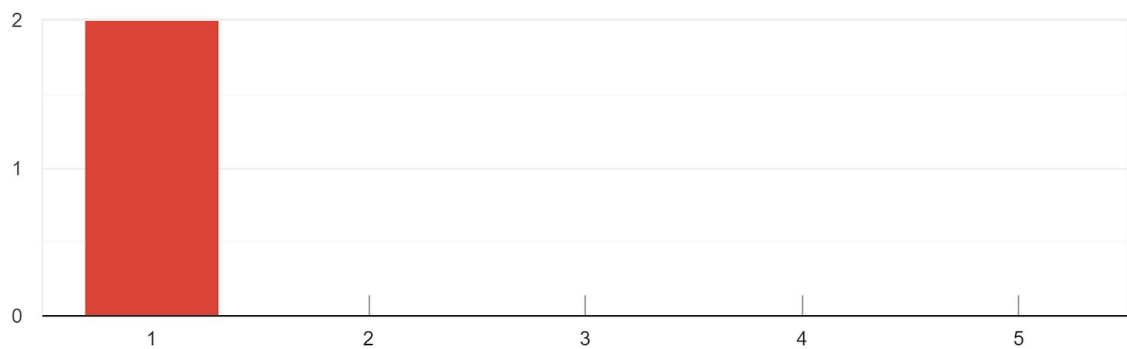
Les logiciels de cartographie sont faciles à utiliser...

2 réponses



Les logiciels de cartographie sont faciles à utiliser...

2 réponses



Avez-vous déjà rencontré des difficultés à vous servir d'une application de cartographie ? Si oui, décrivez la difficulté comme bon vous semble.

-Ne pas trouver le chemin le plus court

Auriez-vous aimé modifier des choses sur une application de cartographie (la citer le quel cas) ? Si oui, détaillez comme bon vous semble.

-Non