



**Censo Experimental 2020**

Provincia: (86) Santiago del Estero














Depto: (161) Robles

Localidad: (040) Ingeniero Forres


















Entidad: (-)

**FRACCIÓN:** 04

**RADIO:** 09

-  Límite de Fracción
-  Límite de Radio
-  Ferrocarril
-  Alambrado
-  Cementerio
-  Edificio Público
-  Escuela
-  Estación de FFCC
-  Hospital
-  Iglesia
-  Plaza
-  Policía
-  Terminal de Omnibus

**segmentos**

- |   |   |   |   |   |   |   |
|---|---|---|---|---|---|---|
|  Segmento 03 |  Segmento 06 |  Segmento 09 |  Segmento 12 |  Segmento 16 |  Segmento 20 |  Segmento 22 |
|  Segmento 01  |  Segmento 04 |  Segmento 07 |  Segmento 13 |  Segmento 17 |  Segmento 21 |   |
|  Segmento 02  |  Segmento 05 |  Segmento 08 |  Segmento 11   |  Segmento 14 |  Segmento 18 |   |
|   |   |   |  Segmento 15 |  Segmento 19 |   |   |

1:6200  
EPSG:22185

FECHA de Elabor/Actualiz: 2019  
Fuente: DPE - INDEC

Elaborado por: INDEC -  
Coordinación del  
Sistema Geoestadístico