





























































































ID	Class	DESCRIPTION EN	DESCRIPTION PL	img	PL Sign number	Is it in the final dataset	What class was it assigned to
52	T1	Dangerous right turn	Niebezpieczny zakręt w prawo		A-1	YES	
61	T2	Dangerous left turn	Niebezpieczny zakręt w lewo		A-2	YES	
63	T3	Dangerous turns	Niebezpieczne zakręty		A-3 , A-4	YES	
64	T4	Crossroads — equivalent crossroads	Skrzyżowanie dróg — skrzyżowanie równorzędne		A-5	YES	
65	T5	Intersection with a minor road	Skrzyżowanie z drogą podporządkowaną		A-6a, A-6b, A-6c	YES	
66	T6	One-way road entry	Wlot drogi jednokierunkowej		A-6d, A-6e	YES	
74	Y1	Yield	Ustąp pierwszeństwa		A-7	YES	
	T7	Roundabout	Skrzyżowanie o ruchu okrężnym		A-8	YES (as class "TS")	Assigned to class "TS"
	T8	Uneven road	Nierówna droga		A-11	YES (as class "TS")	Assigned to class "TS"
67	T9	Speed bump	Próg zwalniający		A-11a	YES	
53	T10	Narrowing of the roadway	Zwężenie jezdni		A-12a, A-12b, A-12c	YES	
54	T11	Construction zone	Roboty na drodze		A-14	YES	
	T12	Slippery road	Śliska nawierzchnia		A-15	YES (as class "TS")	Assigned to class "TS"
55	T13	Pedestrian crossing	Przeście dla pieszych		A-16	YES	
56	T14	Kids	Dzieci		A-17	YES	

















57	T15	Wild animals	Zwierzęta dzikie		A-18b	YES	
58	T16	Section of road with two-way traffic	Odcinek jezdni o ruchu dwukierunkowym		A-20	YES	
59	T17	Tram	Tramwaj		A-21	YES	
60	T18	Cyclists	Rowerzyści		A-24	YES	
	T19	Light signals	Sygnały świetlne		A-29	YES (as class "TS")	Assigned to class "TS"
62	T20	Another danger	Inne niebezpieczeństwo		A-30	YES	
22	C1	Traffic ban in both directions	Zakaz ruchu w obu kierunkach		B-1	YES	
24	C2	No entry	Zakaz wjazdu		B-2	YES	
25	C3	No passing veh over 3.5 tons	Zakaz wjazdu samochodów ciężarowych		B-5	YES	
	C11	No entry bicycles	Zakaz wjazdu rowerów		B-9	YES (as class "TS")	Assigned to class "TS"
49	S1	Stop	Stop		B-20	YES	
26	C4	No left turns	Zakaz skręcania w lewo		B-21	YES	
27	C5	No right turns	Zakaz skręcania w prawo		B-22	YES	
28	C6	No turning allowed	Zakaz zawracania		B-23	YES	
	Cw2	End of the U-turn ban	Koniec zakazu zawracania		B-24	NO	
29	C7	No overtaking	Zakaz wyprzedzania		B-25	YES	






30	<b>C8</b>	No overtaking by trucks	Zakaz wyprzedzania przez samochody ciężarowe		B-26	YES	
	<b>Cw3</b>	End of overtaking ban	Koniec zakazu wyprzedzania		B-27	NO	
	<b>Cw4</b>	The end of the ban on overtaking by trucks	Koniec zakazu wyprzedzania przez samochody ciężarowe		B-28	NO	
	<b>C9</b>	Priority for oncoming traffic	Pierwszeństwo dla nadjeżdżających z przeciwka		B-31	NO	
32	<b>Cb1</b>	No stopping	Zakaz postoju		B-35	YES	
33	<b>Cb2</b>	No parking on odd days	Zakaz zatrzymywania się		B-36	YES	
23	<b>C10</b>	Pedestrian traffic ban	Zakaz ruchu pieszych		B-41	YES	
37	<b>Cw1</b>	Speed limit zone	Koniec zakazów		B-42	YES	
38	<b>Cz1</b>	End of speed limit zone	Strefa ograniczonej prędkości		B-43	YES	
	<b>Cz2</b>	Ban on entry of motor vehicles	Koniec strefy ograniczonej prędkości		B-44	YES (as class "Cz1")	Assigned to class "Cz1"
11	<b>BC1</b>	Order to drive right	Nakaz jazdy w prawo		C-1 , C-2	YES	
13	<b>BC2</b>	Order to drive left	Nakaz jazdy w lewo		C-3 , C-4	YES	
14	<b>BC3</b>	Order to drive straight or right	Nakaz jazdy prosto		C-5	YES	
	<b>BC4</b>	Order to drive straight or left	Nakaz jazdy prosto lub w prawo		C-6	NO	
	<b>BC5</b>	Order to drive right or left	Nakaz jazdy prosto lub w lewo		C-7	NO	
	<b>BC6</b>	Order to driving on the right side of the sign	Nakaz jazdy w prawo lub w lewo		C-8	YES (as class "TS")	Assigned to class "TS"

15	BC7	Order to driving on the left side of the sign	Nakaz jazdy z prawej strony znaku		C-9	YES	
16	BC8	Order to driving on the left or right side of the sign	Nakaz jazdy z lewej strony znaku		C-10	YES	
	BC9	Order to drive on the right or left side of the sign	Nakaz jazdy z prawej lub lewej strony znaku		C-11	YES (as class "TS")	Assigned to class "TS"
12	BC10	Circular motion	Ruch okrężny		C-12	YES	
	BC11	Minimum speed	Prędkość minimalna		C-14	NO	
	BC12	End of minimum speed	Koniec minimalnej prędkości		C-15	NO	
42	P1	Priority road	Droga z pierwszeństwem		D-1	YES	
43	P2	End of priority road	Koniec drogi z pierwszeństwem		D-2	YES	
1	B1	One-way road	Droga jednokierunkowa		D-3	YES	
5	B2	No-through road	Droga bez przejazdu		D-4a	YES	
6	B3	Entry onto a no-through road	Wjazd na drogę bez przejazdu		D-4b, D-4c	YES	
7	B4	Priority on a narrowed section of road	Pierwszeństwo na zwężonym odcinku drogi		D-5	YES	
8	B5	Pedestrian crossing	Przeście dla pieszych		D-6	YES	
9	B6	Crossing for cyclists	Przejazd dla rowerzystów		D-6a	YES	
10	B7	Pedestrian crossing and crossing for cyclists	Przeście dla pieszych i przejazd dla rowerzystów		D-6b	YES	
	B8	Expressway	Droga ekspresowa		D-7	NO	

	<b>B9</b>	End of the expressway	Koniec drogi ekspresowej		D-8	<b>NO</b>	
	<b>B10</b>	Highway	Autostrada		D-9	<b>NO</b>	
	<b>B11</b>	End of the highway	Koniec autostrady		D-10	<b>NO</b>	
2	<b>B12</b>	bus/trolleybus/tram stop	Przystanek		D-15 , D-16 , D-17	<b>YES</b>	
3	<b>B13</b>	Parking	Parking		D-18	<b>YES</b>	
	<b>B14</b>	Gas station	Stacja paliwowa		D-23 , D-23b	<b>YES</b> (as class "TS")	Assigned to class "TS"
	<b>B15</b>	Gas station only for vehicle propulsion	Stacja paliwowa tylko z gazem do napędu pojazdów		D-23a	<b>NO</b>	
21	<b>Bz1</b>	Residential area	Strefa zamieszkania		D-40	<b>YES</b>	
	<b>Bz2</b>	End of residential area	Koniec strefy zamieszkania		D-41	<b>YES</b> (as class "Bz1")	Assigned to class "Bz1"
17	<b>Bb1</b>	Built-up area	Obszar zabudowany		D-42	<b>YES</b>	
18	<b>Bb2</b>	End of built-up area	Koniec obszaru zabudowanego		D-43	<b>YES</b>	
4	<b>B16</b>	Automatic speed control	Automatyczna kontrola prędkości		D-51	<b>YES</b>	
81	<b>i1</b>	Directions on traffic lanes	Kierunki na pasach ruchu		F-10	<b>YES</b>	
82	<b>i2</b>	A sign indicating the actual course of the road with priority through the intersection	Tabliczka wskazująca rzeczywisty przebieg drogi z pierwszeństwem przez skrzyżowanie		T-6	<b>YES</b>	
83	<b>i3</b>	The pedestrian crossing is especially frequented by children	Przeście dla pieszych jest szczególnie uczęszczane przez dzieci		T-27	<b>YES</b>	
35	<b>CitySign</b>	A sign informing about the town	Znak informujący o miejscowości		E-17a , E-18a	<b>YES</b>	

34	<b>CityDirSign</b>	A sign informing about the direction to the town	Znak informujący o kierunku do miejscowości		E-2a , E-2b , E-3 , E-4	YES
46	<b>R</b>	St. Andrew's cross in front of a railway-road crossing	Krzyż św. Andrzeja przed przejazdem kolejowo-drogowym		G-3 , G-4	YES
36	<b>Crossing</b>	Pedestrian and cyclist crossing	Przejście dla pieszych i rowerów		P-10 , P-11	YES
48	<b>Rstop</b>	STOP sign on the road	Znak STOP na drodze		P-16	YES
	<b>Rbus</b>	BUS sign on the road	Znak BUS na drodze		P-22	NO
47	<b>Rarrow</b>	Arrow on road	Strzałka na drodze		P-8a, P-8b, P-8b, P-8c, P-8d , P-9a, P-9t	YES
39	<b>L</b>	Speed limit	Ograniczenie prędkości		B-33	YES
79	<b>eosL</b>	End of speed limit	Koniec ograniczenia prędkości		B-34	YES
75	<b>Y2</b>	Back of Yield sign	Tył znaku ustęp pierwszeństwa		back of A-7	YES
44	<b>P3</b>	Back of the priority road sign	Tył znaku droga z pierwszeństwem		back of D-1/D-2	YES
50	<b>S2</b>	Back of Stop sign	Tył znaku Stop		back of B-20	YES
88	<b>rL</b>	Red light	Czerwone światło			YES
90	<b>ryL</b>	Red-Yellow light	Czerwono-Żółte światło			YES
80	<b>gL</b>	Green light	Zielone światło			YES
91	<b>yL</b>	Yellow light	Żółte światło			YES
76	<b>arrowL</b>	Conditional right turn light arrow	Warunkowa świetlna strzałka w prawo			YES

89	rcL	Railway crossing signal	Sygnalizacja przejazdu kolejowy			YES
	rcLb	Back of the railway crossing signal	Tył sygnalizacji przejazdu kolejowego			NO
77	dirL	Directional board (left)	Tablica kierunkowa (w lewo)		U-3	YES
78	dirR	Directional board (right)	Tablica kierunkowa (w prawo)		U-3	YES
84	iBar	Direction board	Tablica kierująca		U-21	YES
85	iPlate	Supplementary plate under the road sign	Tabliczka uzupełniająca pod znakiem drogowym			YES
86	iPlateB	The back of the supplementary plate under the road sign	Tył tabliczki uzupełniającej pod znakiem drogowym			YES
51	StreetSign	Street name sign	Znak z nazwą ulicy			YES
45	Person	People / Pedestrian	Ludzie / Piesi			YES
31	Car	Car	Samochód			YES
73	Truck	Truck	Ciężarówka			YES
19	Biker	Bike/Cyclist	Rower/Rowerzysta			YES
40	Motorbike	Motorbike/Motorbiker	Motocykl/Motocyklista			YES
20	Bus	Bus	Autobus			YES
72	Tram	Tram	Tramwaj			YES
68	TL	Traffic lights	Sygnalizacja świetlna			YES

41	<b>Ostp</b>	Bus/Tram Stop	Przystanek			YES
70	<b>TS</b>	Other Traffic Signs	Inne znaki drogowe			YES
87	<b>iTable</b>	Information Board	Tablica Informacyjna		E-14, E-14a , E-1, E-1a, E-1b	YES
71	<b>TSb</b>	Back of the sign	Tył znaku drogowego			YES
69	<b>TLb</b>	Back of the Traffic lights	Tył sygnalizatora			YES