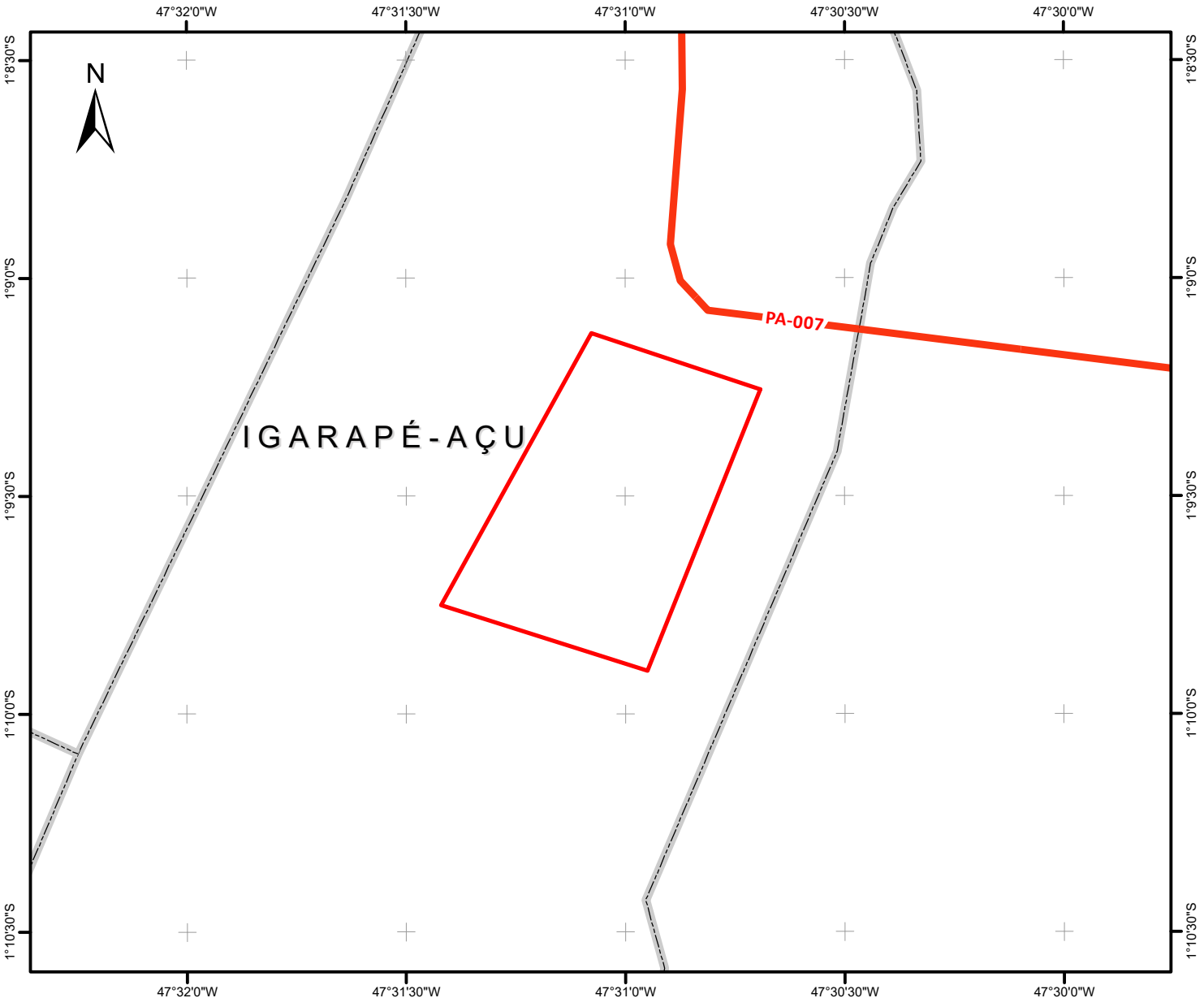
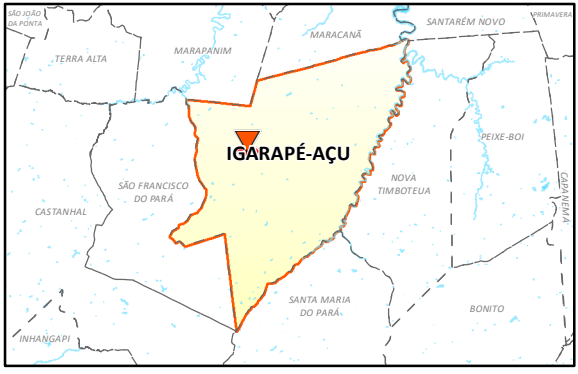


MAPA DE LOCALIZAÇÃO DO IMÓVEL DE INTERESSE

MAPA Nº








MAPA DE LOCALIZAÇÃO MUNICIPAL



LEGENDA

 SÍTIO AÇÃO SOLIDÁRIA

CONVENÇÕES

- | | |
|--|--|
|  SEDE MUNICIPAL |  CURSO D'ÁGUA |
|  ESTRADAS |  MASSA D'ÁGUA |
|  RODOVIAS ESTADUAIS |  BAIRROS |
|  RODOVIAS FEDERAIS |  MUNICÍPIOS |

ESCALA 1:26.000



PROJETO - LAYOUT

RESP. TÉCNICO: DJALMA FERREIRA DE LIMA FILHO
DATA: 27/07/2024
DATUM: SIRGAS 2000
PROJEÇÃO: SIRGAS 2000 UTM Zone 23S

ASSINATURA: