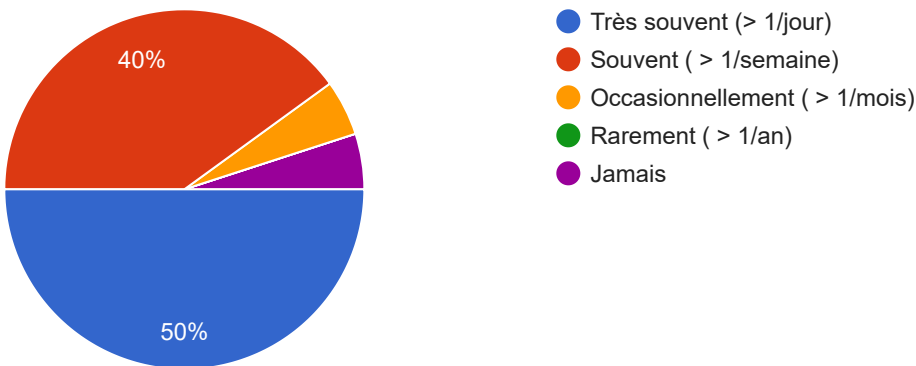


# usage des logiciels de cartographie

20 réponses

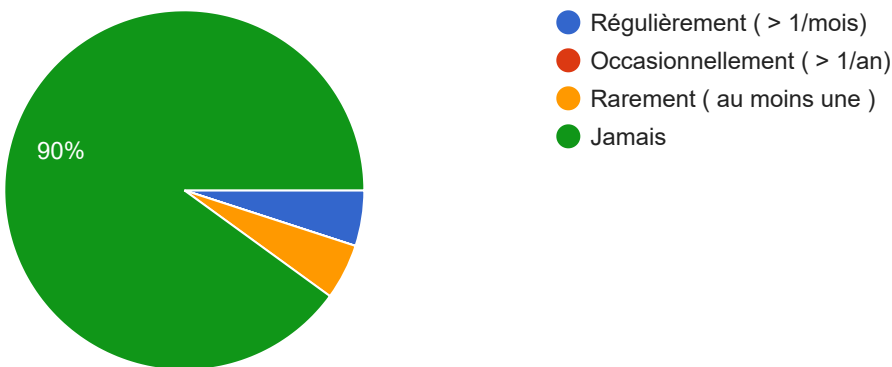
Utilisez-vous fréquemment des logiciels de cartographie (GPS, maps, mappy, ratp...) ?

20 réponses



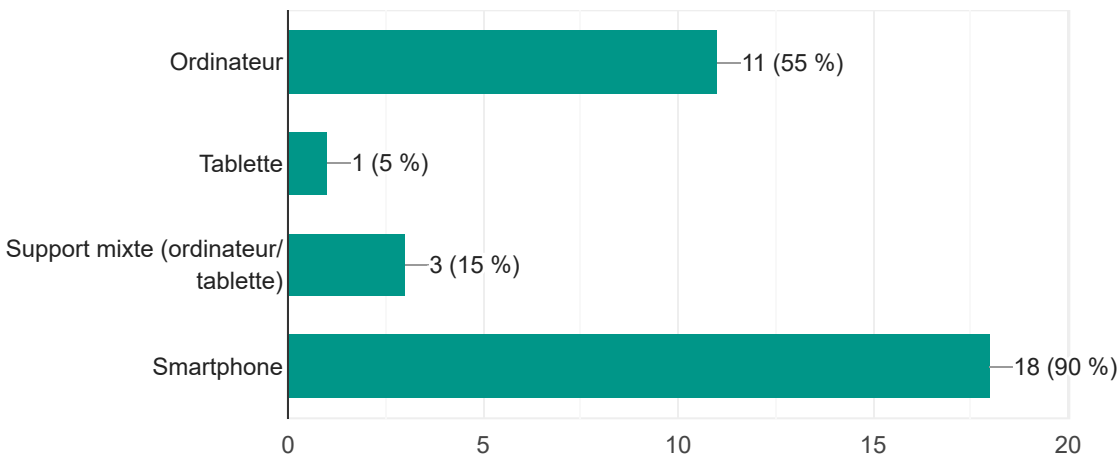
Concevez-vous des cartes numériques vous-même ?

20 réponses



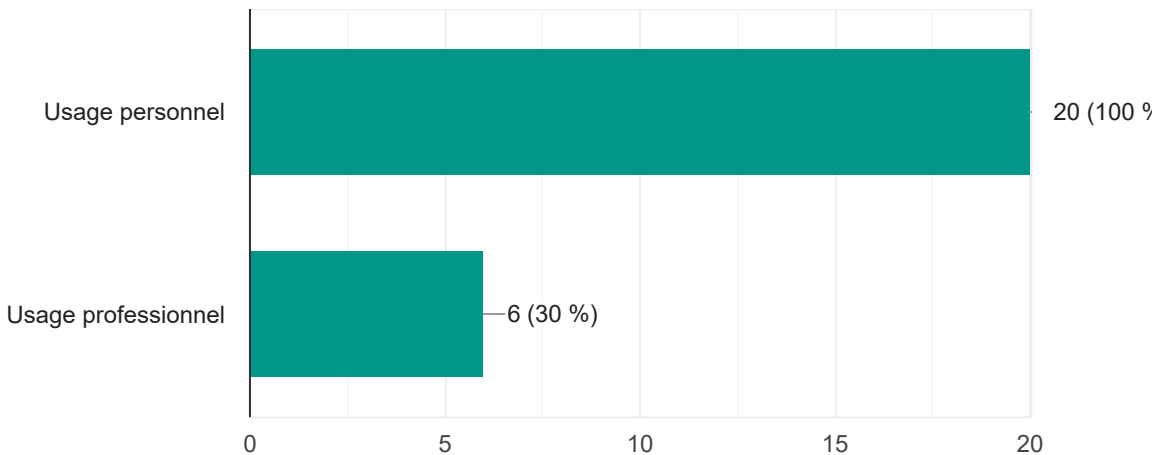
Sur quel support matériel utilisez-vous ces logiciels ?

20 réponses



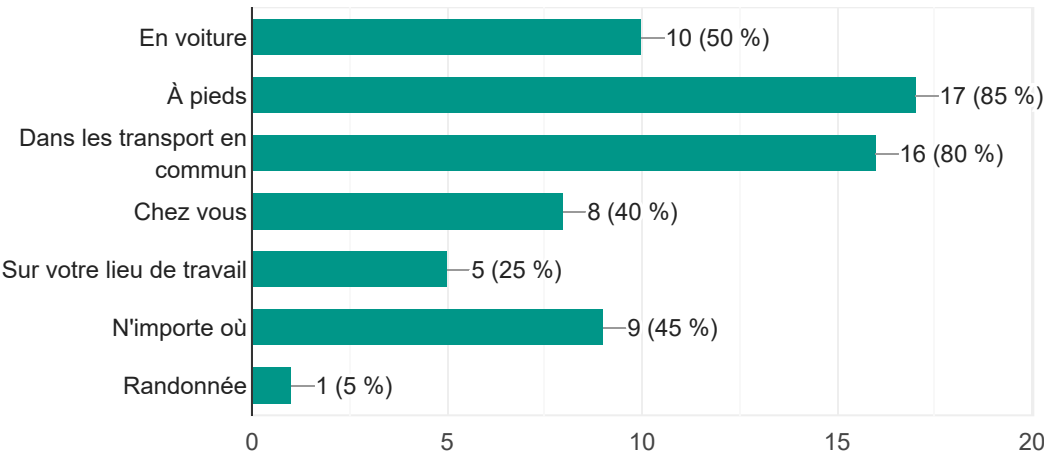
Dans quel cadre utilisez-vous ces logiciels ?

20 réponses



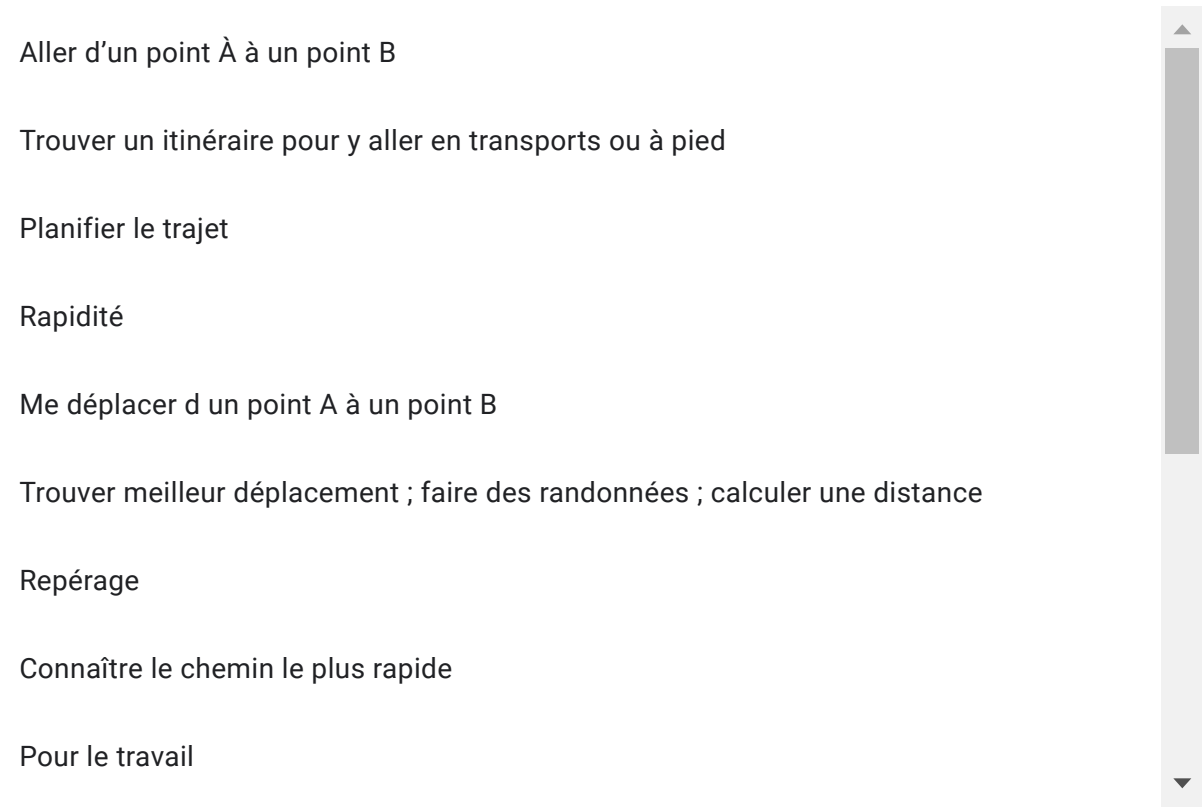
Dans quelles circonstances utilisez-vous ces logiciels ?

20 réponses



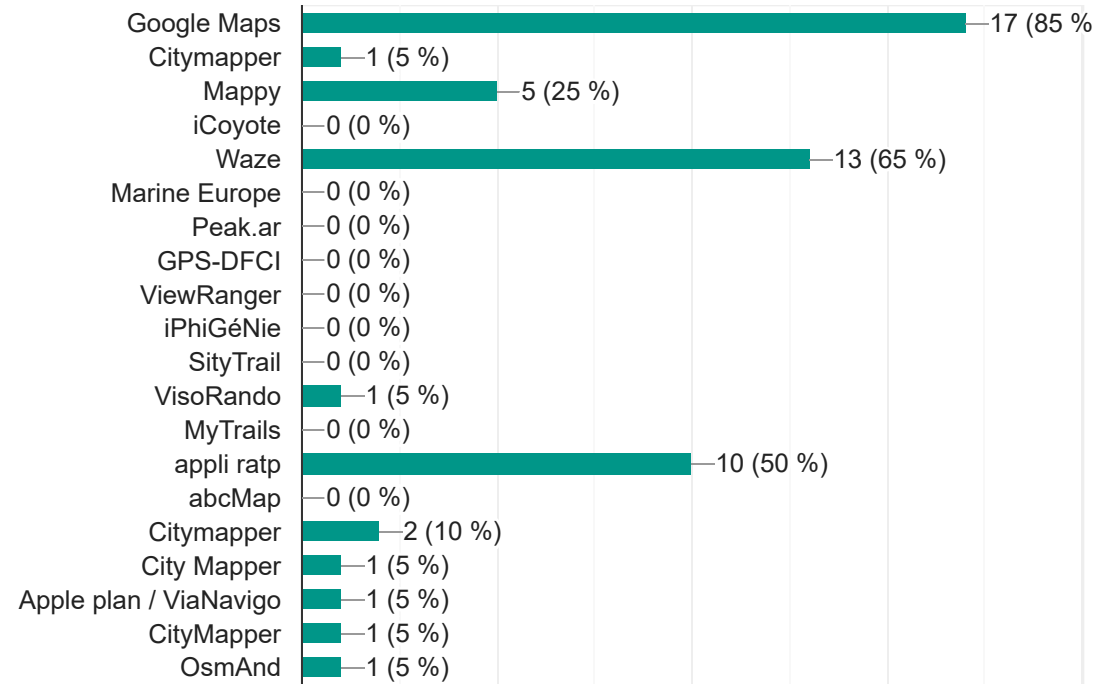
Dans quel but utilisez-vous ces logiciels ?

16 réponses



Quels logiciels utilisez-vous ?

20 réponses

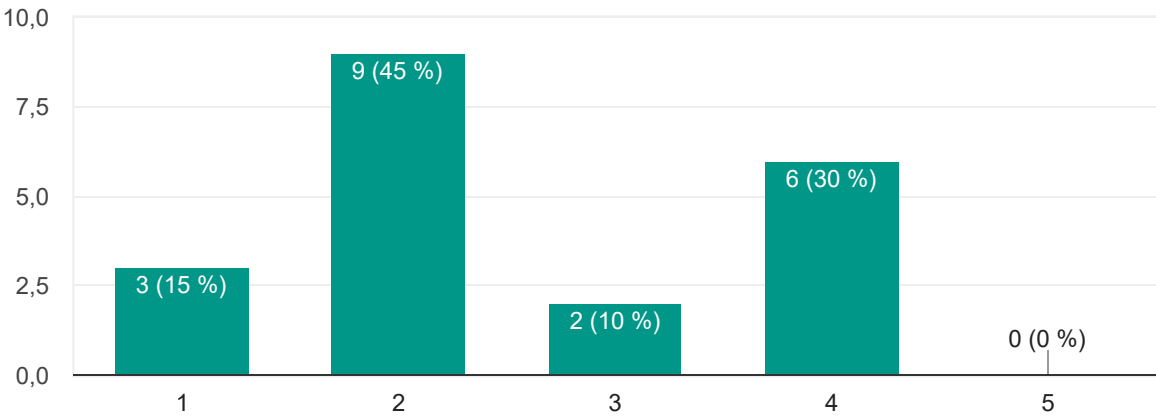


En considérant les logiciels que vous utilisez :

Les logiciels de cartographie contiennent toutes les fonctionnalités que vous recherchez...

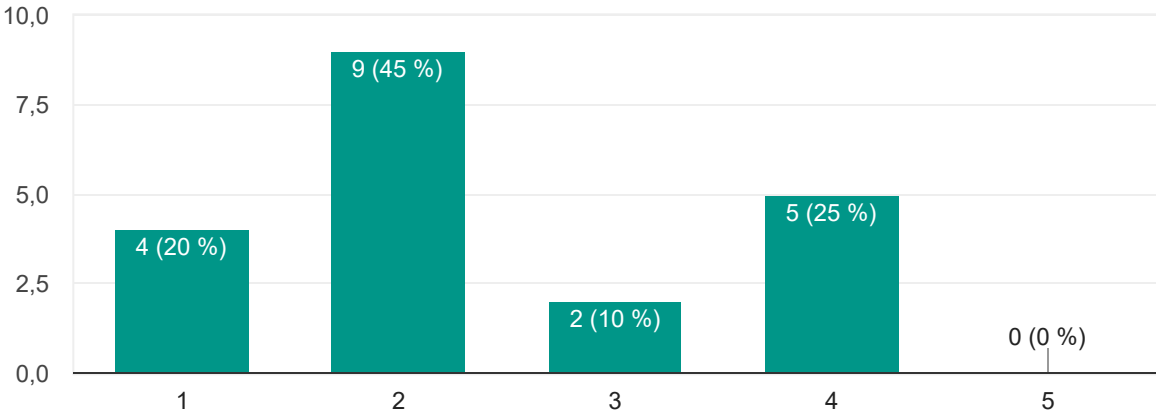
20 réponses





Les logiciels de cartographie sont faciles à utiliser...

20 réponses



Avez-vous déjà rencontré des difficultés à vous servir d'une application de cartographie ? Si oui, décrivez la difficulté comme bon vous semble.

8 réponses

- Non
- Trop lente lors des carrefours, manque de réactivité
- Sites non optimisés pour smartphone
- Obligation d’avoir accès à internet, pas pratique dans le métro
- Oui décentrage de mon point de route
- La boussole n'indique pas toujours la bonne direction, parfois sur Google Maps il est difficile d'afficher un itinéraire ou de rechercher un lieu sans ouvrir ou refermer accidentellement des volets de navigation...
- OsmAnd un peu compliqué/moche. Soucis rencontrés au Japon, où le système de numérotation des logements est très bizarre. + bug d’affichage des caractères japonais (pas de transcription en alphabet latin).

Auriez-vous aimé modifier des choses sur une application de cartographie (la citer lequel cas) ? Si oui, détaillez comme bon vous semble.

6 réponses

- Le recueil de données personnelles trop invasif
- Plus de fonctionnalités du genre :
- trajet le moins cher
- trajet avec le meilleur rapport prix/durée
- trajet mixte transport en commun et vélo (hors de paris et des velib)
- trajet avec possibilité de forcer l'évitement d'une zone ou d'un type de transport (ou d'un certain métro)
- possibilités de faire des raccourcis pour certains trajets



Les indications

Non

Sur google Maps, j'aurais retiré les accès rapides à certaines fonctionnalités qui rajoutent des volets dépliant qui peuvent devenir difficiles à maîtriser voir intempestifs.



Merci de votre participation ! Ces résultats nous seront utiles ;)

Ce contenu n'est ni rédigé, ni cautionné par Google. [Signaler un cas d'utilisation abusive](#) - [Conditions d'utilisation](#) - [Règles de confidentialité](#)

Google Forms

