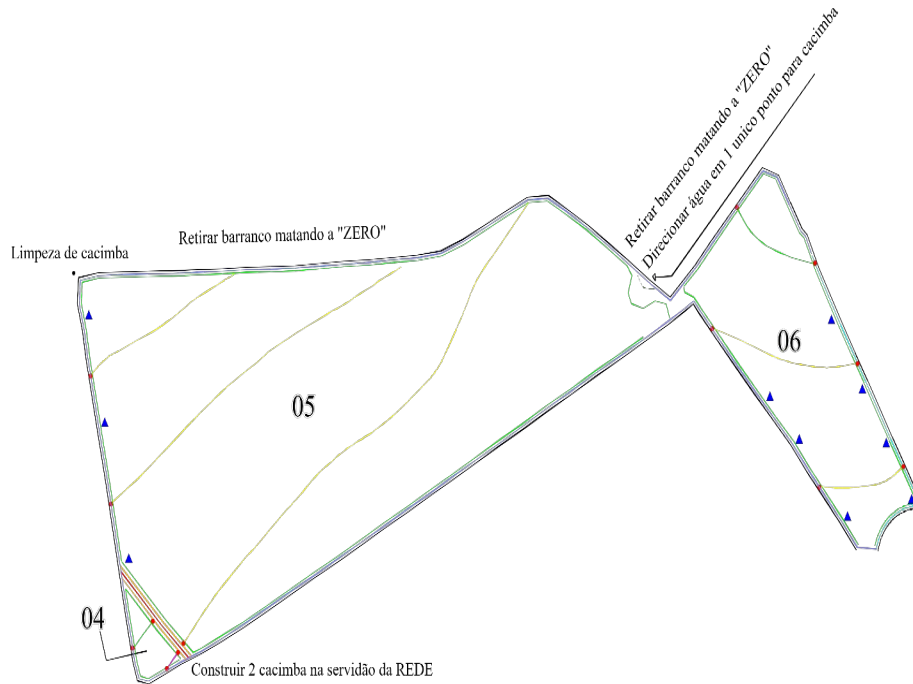

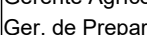


## PROJETO DE SISTEMATIZAÇÃO



- CONSTRUÇÃO DE CAIXA SECA
- CONSTRUÇÃO DE LOMBADAS
- CONSTRUÇÃO DE TERRAÇO BASE LARGA
- MANUTENÇÃO-LIMPEZA DE CARREADOR 5M
- MANUTENÇÃO-LIMPEZA DE CARREADOR 6M
- MANUTENÇÃO-LIMPEZA DE CARREADOR 7.5M
- MANUTENÇÃO-LIMPEZA DE CURVA EMBUTIDA
- REDE
- TALHÕES
- TRANSFORMAÇÃO DE EMBUTIDA P- BASE LARGA
- ▼ XLEGENDA SISTEMATIZAÇÃO

APROVAÇÃO		INFORMAÇÕES		
Diretor Agrícola: _____	Topografia: _____	PARC OUT: _____	DATA: _____	
Diretor Divisão Agrícola: _____	Preparo e Plantio: _____	ESCALA: _____	04/06/2025	
Gerente Agrícola: _____	Colheita e Transporte: _____	DISTÂNCIA: _____	VERSÃO: _____	
Ger. de Preparo e Plantio: _____	Irrigação - Fertirrigação: _____	AREA CANA (ha): _____	0.1	
	PROPRIEDADE: _____	MUN. EST: _____	DESENHISTA: _____	
	916789			

COMPRIMENTOS POR LAYER

NOME DO LAYER	QTD	TOTAL (m)	MÉDIA (m)
0	5	3236,79	647,36
CONSTRUÇÃO DE TERRAÇO BASE LARGA	2	143,06	71,53
MANUTENÇÃO-LIMPEZA DE CARREADOR 5M	1	2585,6	2585,6
MANUTENÇÃO-LIMPEZA DE CARREADOR 6M	2	352,84	176,42
MANUTENÇÃO-LIMPEZA DE CARREADOR 7.5M	2	237,86	118,93
MANUTENÇÃO-LIMPEZA DE CURVA EMBUTIDA	5	1545,45	309,09
NUMERAÇÕES DOS TALHÕES	1	81,34	81,34
REDE	1	118,93	118,93
TALHÕES	3	3031	1010,33
TRANSFORMAÇÃO DE EMBUTIDA P- BASE LARGA	1	18,96	18,96
XLEGENDA SISTEMATIZAÇÃO	10	168,81	16,88

TALHÕES

Número	Área (ha)	Área (alq)
04	0,24	0,1
05	17,2	7,11
06	4,24	1,75
TOTAL	21,69	8,96

\*Alqueires Paulistas

ÁREAS CALCULADAS

NOME	ÁREA (ha)
Layer '0' (preto)	23,39
Layer 'TALHÕES'	21,43
Área Carreador (calculada)	1,96

APROVAÇÃO

Diretor Agrícola: \_\_\_\_\_  
Diretor Divisão Agrícola: \_\_\_\_\_  
Gerente Agrícola: \_\_\_\_\_  
Ger. de Preparo e Plantio: \_\_\_\_\_

Topografia: \_\_\_\_\_  
Preparo e Plantio: \_\_\_\_\_  
Colheita e Transporte: \_\_\_\_\_  
Irrigação - Fertirrigação: \_\_\_\_\_

**Cevasa**  
916789

PROPRIEDADE:  
916789

MUN. EST:

INFORMAÇÕES

PARC OUT:  
ESCALA:  
DISTÂNCIA:  
AREA CANA (ha):  
DESENHISTA:

DATA:  
04/06/2025  
VERSÃO:  
0.1

