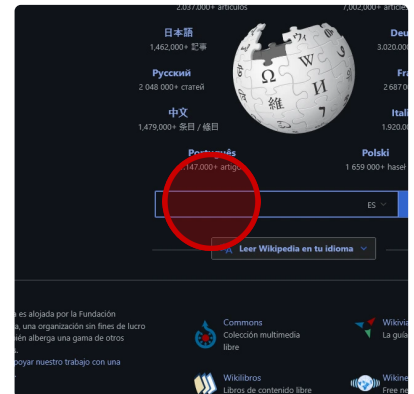


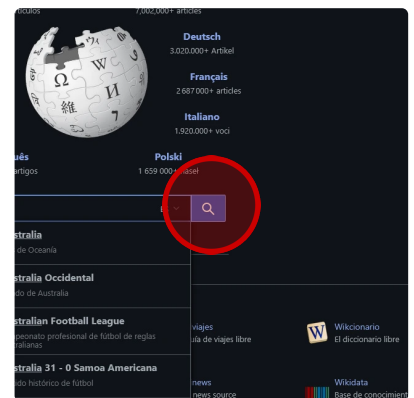
What to click:

1. Visit <https://www.wikipedia.org/>.

2. Click "" input field.



3. Click "Search" .



4. Click "Terra Australis" link.



5. Click "Jodocus Hondius" link.

con *Gobernación de la Terra Australis*.

ma completa en *latín*

Terra Australis
sconocida del Sur") fue
con orígenes en la
aparecer en los mapas
xv y hasta el siglo xviii.

Pedro Sánchez de la Hoz
arlos I de España una
e nombrado gobernador
estrecho de Magallanes,
Australis, y de las islas
riense. Se creó así la
ustralis, aunque el
camento, a conquistar el
sobre esto fueron
ción de Chile, según la
a Capitulación de Pedro
sin efecto por
ipulación era intransferible, ya que en la misma dice:²

or la presente, haciendo vos el dicho Pedro Sancho de Hoz, a vuestra
de la manera que de suso se contiene el dicho descubrimiento, digo y
será guardada esta capitulación y todo lo en ella contenido: y no lo

Terra Australis
Terra Australis incognita, detalle del mapa de América
de Jodocus Hondius (1618).

Información
Tipo [Contenido hipotético](#)
Otros nombres [Terra Australis Incognita](#)
Significado del nombre [Tierra austral desconocida](#)
Localización [Océano Antártico, polo sur](#)
[\[editar datos en Wikidata\]](#)

☐ Pequeño
☒ Estándar
☐ Grande
Anchura
☒ Estándar
☐ Ancho
Color (beta)
☐ Automático
☒ Claro
☐ Oscuro

6. Click "Gerard Mercator" link.

Jodocus Hondius

[Artículo](#) [Discusión](#) [Leer](#) [Editar](#) [Ver historial](#)

Jodocus Hondius (versión latinizada de **Joost de Hondt**) (Wakken, 17 de octubre de 1563-
Amsterdam, 12 de febrero de 1612), a veces
llamado **Jodocus Hondius el Viejo** para
distinguirlo de su hijo, fue un artista flamenco,
grabador y cartógrafo. Es conocido por haber
hecho algunos de los primeros mapas del Nuevo
Mundo y de Europa por haber restituido la
reputación de la obra de Gerard Mercator y por
sus retratos de Francis Drake. Ayudó a establecer
Amsterdam como centro de la cartografía en
Europa en el siglo xvii.

Biografía [\[editar\]](#)

Hondius creció en Gante. En sus primeros años
se estableció como grabador, fabricante de
instrumentos y de globos terráqueos. En 1584 se
trasladó a Londres para escapar de las
dificultades religiosas en Flandes.

Jodocus Hondius [\[editar\]](#)

Nombre de nacimiento Joost
Nacimiento 17 de
Wakken
(Dieck
Blauwe)
Fallecimiento 12 de
Amst
de la
Nacionalidad Flami

7. Click "matemático" link.

Gerardus Mercator

[Artículo](#) [Discusión](#) [Leer](#) [Editar](#) [Ver historial](#)

(Redirigido desde «Gerard Mercator»)

Gerard Kremer, conocido por su nombre
latinizado **Gerardus Mercator** (Rupelmund,
Flandes; 5 de marzo de 1512-Bruselas, Sacro
Imperio Romano Germánico, 2 de diciembre de
1594), también llamado **Mercator** o **Gerardus
Mercator**, fue un geógrafo, matemático y
cartógrafo flamenco. También
llamada proyección de Mercator.
proyección cartográfica con
respetan las formas de los ci
los tamaños. Fue uno de los
el término «atlas» para desig
mapas.

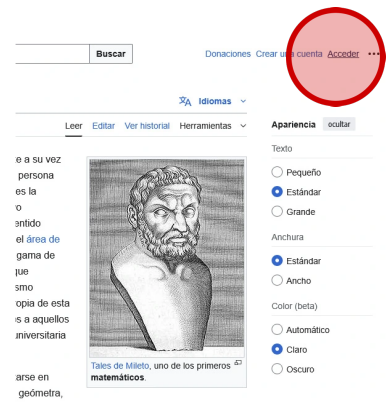
Biografía [\[editar\]](#)

Nació en Rupelmund, Flandes. Su nombre era
Gerard de Cremer (o Kremer). Mercator es la

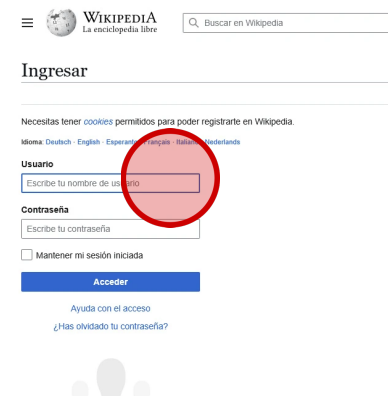
nacimiento
Nombre en
flamenco Gerard K

Un **matemático** es una persona
cuya actividad primaria de estudio e
investigación es la matemática, es
decir que contribuye con nuevo
conocimiento en este campo de
estudio. En sentido estricto, un
matemático es un investigador en
el área de las matemáticas. El
término recubre una gran gam

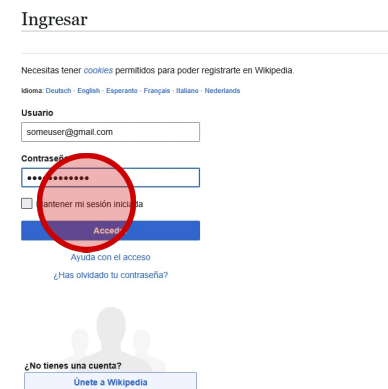
8. Click "Acceder".



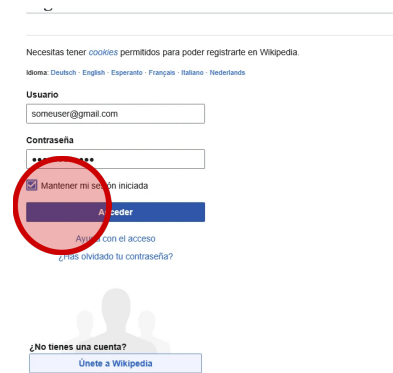
9. Click "" input field.



10. Click "Mantener mi sesión iniciada".

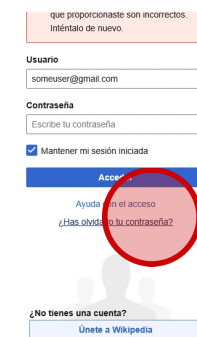


11. Click "Acceder" button.



The image shows the Wikipedia login page. At the top, there is a message: "Necesitas tener cookies permitidos para poder registrarte en Wikipedia." Below this, there are links for "Idioma: Deutsch · English · Esperanto · Français · Italiano · Nederlands". The login form includes fields for "Usuario" (containing "someuser@gmail.com") and "Contraseña" (containing masked text). Below the password field, there is a checkbox labeled "Mantener mi sesión iniciada" which is checked. The "Acceder" button is highlighted with a red circle. Below the button, there are links for "Ayuda con el acceso" and "¿Has olvidado tu contraseña?". At the bottom, there is a link "¿No tienes una cuenta? Únete a Wikipedia" with a user icon.

12. Click "¿Has olvidado tu contraseña?" link.



The image shows the Wikipedia login page. At the top, there is a message: "que proporcionaste son incorrectos. Intenta de nuevo." Below this, there are fields for "Usuario" (containing "someuser@gmail.com") and "Contraseña" (containing "Escribe tu contraseña"). Below the password field, there is a checkbox labeled "Mantener mi sesión iniciada" which is checked. The "Acceder" button is highlighted with a red circle. Below the button, there are links for "Ayuda con el acceso" and "¿Has olvidado tu contraseña?". At the bottom, there is a link "¿No tienes una cuenta? Únete a Wikipedia" with a user icon.

13. Click "" input field.



The image shows the Wikipedia password reset page. At the top, there is a header with the Wikipedia logo and a search bar. Below the header, there is a section titled "Restablecer contraseña". Below this, there is a message: "Rellena uno de los campos para recibir una contraseña temporal por correo electrónico." Below this, there are two input fields: "Nombre de usuario:" and "Dirección de correo electrónico:". The "Nombre de usuario:" field is highlighted with a red circle. Below the input fields, there is a red button labeled "Restablecer la contraseña".

14. Click "Restablecer la contraseña".

Restablecer contraseña

Re llena uno de los campos para recibir una contraseña temporal por correo electrónico.

Nombre de usuario:

Dirección de correo electrónico:

[Restablecer la contraseña](#)

Wed Jun 11 2025 in What-to-click