



## QUADRO I

### SINAIS DOS AGENTES REGULADORES DO TRÂNSITO

#### SINAIS PARA FAZER PARAR O TRÁFEGO



Paragem do tráfego que venha da frente



Paragem do tráfego que venha da retaguarda




Paragem do tráfego que venha da frente e da retaguarda


## SINAIS PARA FAZER AVANÇAR O TRÁFEGO



De frente



Da esquerda



Da direita

## QUADRO II

### SINAIS TEMPORÁRIOS

#### PERIGO



Trabalhos na estrada  
**A1**



Entroncamento com  
estrada com prioridade em T  
**A2**



Entroncamento lateral à  
direita  
**A3**



Entroncamentos  
sucessivos primeiro à  
direita  
**A4**



Entroncamento agudo  
para a esquerda  
**A5**



Entroncamento agudo da  
esquerda  
**A6**



Fim da fila à direita  
**A7**



Sinalização luminosa  
**A8**



Paragem obrigatória  
**A9**



Curva à direita  
**A10**



Curva à esquerda e  
contracurva  
**A11**



Trânsito nos dois sentidos  
**A12**



Aproximação de uma  
estrada com prioridade  
**A13**



Controlo de tráfego  
adiante  
**A14**



Paragem obrigatória  
**A15**



Paragem obrigatória  
**A16**



Controlo policial por  
pirilampos  
**A17**



Visibilidade reduzida  
**A18**



Congestionamento de tráfego  
**A19**



Pavimento escorregadio  
**A20**



Início de estrada alcatroada  
**A21**



Fim de estrada alcatroada  
**A22**



Queda de pedras à direita  
**A23**



Queda de pedras à esquerda  
**A24**



Cruzamento  
**A25**



Intersecção com  
sentido giratório  
**A26**



Curva à direita  
**A27**



Curva à esquerda  
**A28**



Curva à direita e  
contracurva  
**A29**



Curvas sucessivas  
primeira à direita  
**A30**



Curvas sucessivas  
primeira à esquerda  
**A31**



Entroncamento oblíquo  
à esquerda  
**A32**



Entroncamento em forma  
de Y ou Bifurcação  
**A33**



Início de via dupla  
à direita  
**A34**



Início de via dupla  
à esquerda  
**A35**



Entroncamento agudo  
da direita  
**A36**



Subida de inclinação  
acentuada  
**A37**



Descida de inclinação  
acentuada  
**A38**



Lomba ou depressão  
**A39**



Depressão  
**A40**



Cruzamento com trânsito  
nos dois sentidos  
A41



Fim da fila à esquerda  
A42



Curva fechada à esquerda  
A43



Outros perigos  
A44



Travessia de peões  
A45



Passagem de peões  
A46



Um veículo de cada vez  
A47



Passagem de nível  
A48



Restrição de altura  
A49



Animais  
A50



Ponte estreita  
A51



Passagem estreita  
A52



Veículos de obras  
A53



Acidente  
A54



Lomba  
A55



Cavalos e cavaleiros  
A56



Projecção de gravilhas  
A57



Berma baixa a esquerda  
A58



Berma baixa a direita  
A59



Terreno falso a esquerda  
A60



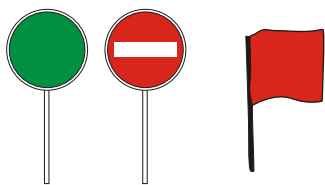
Máquinas  
A61




Sinalização luminosa em  
manutenção  
A62



Sinalização luminosa em  
manutenção  
A63



Raquetas e bandeira de sinalização  
**A64**



Baixas direccionais  
**A65**





Baliza de posição  
**A66**



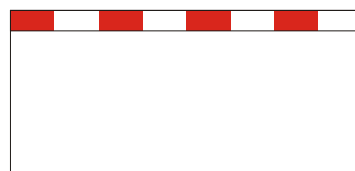
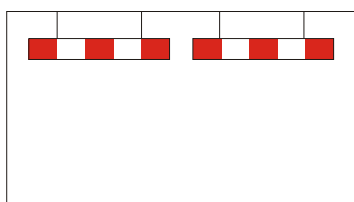
Baliza de alinhamento  
**A67**



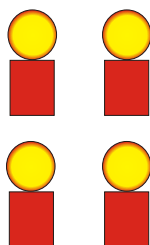
Balizas de posição  
**A68**



Cones  
**A69**

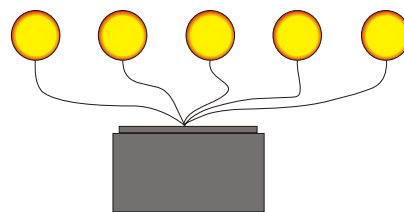


Pórticos  
**A70**



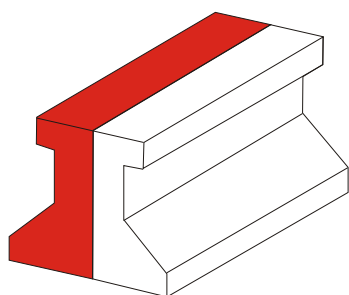
Conjunto de lanternas  
sequenciais sem fios

**A71**




Conjunto de lanternas  
sequenciais com fios

**A72**



Perfil móvel de plástico ou de betão

**A73**

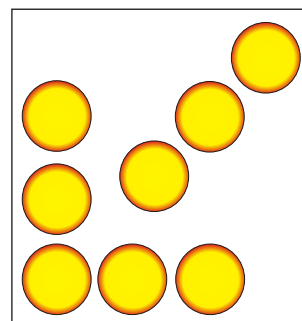


Robot  
**A74**



Atrelado de balizamento

**A75**



Seta luminosa

**A76**



Baía direccional para a esquerda

**A'1**



Baía direccional para a direita

**A'2**



Baía direccional à esquerda

**A'3**



Baía direccional à direita

**A'4**



Baía direccional divergente

**A'5**



Baía direccional convergente

**A'6**



Baía indicadora de direcção à esquerda

**A'7**



Baía indicadora de direcção à direita

**A'8**



Baía indicadora de separador físico

**A'9**



Baía limitadora de altura

**A'10**





Barricada

**A'11**



## SINAIS REGULAMENTARES DOS OPERADORES NOS LOCAIS EM OBRAS



## SINAIS TEMPORÁRIOS

### PROIBIÇÃO



Proibição de exceder a velocidade de .....quilômetros por hora  
**B1**



Trânsito proibido a veículos de peso total superior a .... toneladas  
**B2**



Proibido de voltar à esquerda  
**B3**



Trânsito proibido a veículos com dimensões anormais  
**B4**



Proibição de inversão de sentido de marcha  
**B5**



Proibição de ultrapassar  
**B6**



Proibição de ultrapassar para automóveis pesados  
**B7**



Trânsito proibido a peões  
**B8**



Trânsito proibido a automóveis e motocicletas com carro  
**B9**



Trânsito proibido a veículos de mercadorias de peso total superior a .... toneladas  
**B10**



Trânsito proibido a veículos de altura superior a .... metros  
**B11**



Trânsito proibido a veículos de comprimento superior a .... metros  
**B12**



Trânsito proibido a veículos que transportam substâncias perigosas  
**B13**



Trânsito proibido a motocicletas simples  
**B14**



Paragem proibida  
**B15**



Estacionamento proibido  
**B16**



Proibição de voltar  
à esquerda  
**B17**



Proibição de voltar  
à direita  
**B18**



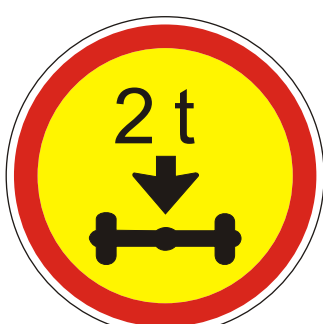
Proibição de mudar de  
direcção para a esquerda  
**B19**



Proibição de mudar de  
direcção para a direita  
**B20**



Trânsito proibido  
a velocípedes  
**B21**



Trânsito proibido  
a veículos de peso por  
eixo superior a.....toneladas  
**B22**



Trânsito proibido a  
veículos com reboque  
**B23**



Trânsito proibido a  
autocarros médios  
**B24**



Trânsito proibido a veículos  
de distribuição  
**B25**



Trânsito proibido  
a veículos de altura  
superior a.....metros  
**B26**



Trânsito proibido  
para "rickshaws"  
**B27**



Trânsito proibido a veículos  
não autorizados  
**B28**

## SINAIS TEMPORÁRIOS

### OBRIGAÇÃO



Obriga��o de transitar a uma velocidade m��nima de .....quil��metros por hora

**C1**



Obriga��o de transitar a ve��culos autom��veis e motocicletas com carro

**C2**



Obriga��o de contornar a placa ou obst��culo � esquerda

**C3**



Obriga��o de contornar a placa ou obst��culo � direita

**C4**



Sentido obrigat��rio para a esquerda no entroncamento

**C5**



Sentido obrigat��rio para a direita no cruzamento

**C6**



Sentido obrigat��rio para a direita no cruzamento

**C7**



Via obrigat��ria para tractores agr��colas

**C8**



Via obrigat��ria para ve��culos de dimens��es anormais

**C9**



Via obrigat��ria para ve��culos de constr���o

**C10**



Pista obrigat��ria para veloc��pedes e pe��es

**C11**



Pista obrigat��ria para pe��es

**C12**



Pista obrigat��ria para veloc��pedes

**C13**




Pista obrigat��ria para ve��culos de trac���o animal

**C14**



Via obrigat��ria para t��xis

**C15**



Via obrigat��ria para ve��culos de mercadorias

**C16**



Sentido obrigatório  
giratório

**C17**




Via obrigatória para  
autocarros e autocarros  
médios

**C18**



Via obrigatória para  
autocarros de excursão

**C19**



Obrigaç�o de acender as  
luzes

**C20**



Via obrigatória para  
ve�culos de mercadorias

**C21**



Via obrig�t�ria para  
autocarros

**C22**



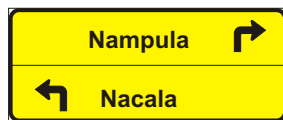
Via obrig�t�ria para  
mini-autocarros

**C23**

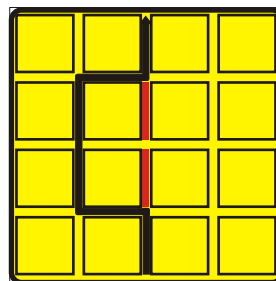
## SINAIS TEMPORÁRIOS DE INFORMAÇÃO



Via temporariamente interrompida



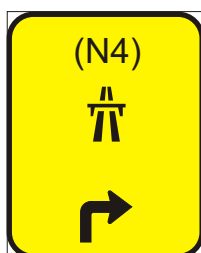
Indicação de duas direcções



Pré-sinalização de itinerário  
(intersecção de nível)



Indicação de aproximação de saída de auto-estrada



Indicação de acesso a auto-estrada



Área reservada para táxis



Pista reservada para velocípedes do lado esquerdo



Área reservada para veículos de deficientes



Parque de estacionamento limitado



Parque de estacionamento para autocarros médios



Área reservada para qualquer



Parque de estacionamento



Parque de estacionamento para veículos do corpo diplomático



Área reservada para veículos de obras



Área reservada para motociclos



Via rápida



Via rápida temporariamente interrompida



Parque de estacionamento para automóveis ligeiros



Parque de estacionamento para automóveis pesados de mercadorias de peso total superior a.....toneladas



Parque de estacionamento para veículos que transportam substâncias perigosas



Área reservada para veículos de dimensões anormais



Área reservada para



Área reservada para autocarros de excursão



Parque de estacionamento para veículos da polícia



Parque de estacionamento para veículos de alta tonelagem



Estrada sem saída



Saída com uma faixa de rodagem



Direcções a seguir



Paragem - obras em curso



Indicação de direcção

## SINAIS COMBINADOS TEMPORÁRIOS



Trânsito proibido a veículos de  
altura superior a....metros  
a.....quilómetros



Trabalhados na estrada  
a .....metros



Desvio e aumento de trânsito à  
esquerda a.... quilómetros



Trânsito proibido a veículos  
de mercadorias na fila a  
direita a.....quilómetros



Obriga��o de transitar a uma  
velocidade m��nima de....km a fila �  
direita



Fim da auto-estrada  
a.....quil��metros





Lomba ou depressão a.... m



Obrigaçãom de contornar a  
placa ou obstaculo à esquerda



Posto de control da polícia




Proibição de exceder a  
velocidade de...km/h  
de dia e de noite



Proibição de exceder a  
velocidade de...km/h



Visibilidade reduzida



Obrigaçãom de acender as luzes



Desvio e diminuição de vila de trânsito  
à esquerda a....km



Via obrigatória para  
veículos de peso total  
de.....toneladas



Sentido obrigatório a direita  
para motociclos simples



Proibição de voltar a direita  
a autocarros médios



Estacionamento proibido a  
motociclos simples




Área reservada para  
veículos de obras  
de....às....



Proibição de inversão  
do sentido de marcha  
de noite



Proibição de exceder a  
velocidade de.....km/h  
de dia




Trânsito proibido a  
veículos com reboque




Sentido proibido a  
veículos de tracção  
animal

## SINAIS DE INFORMAÇÃO VARIÁVEL




Proibição de exceder a velocidade de..... quilómetros por hora



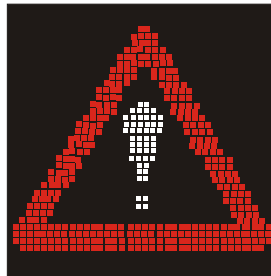
Proibição de voltar à direita




Proibição de ultrapassar




Acidente



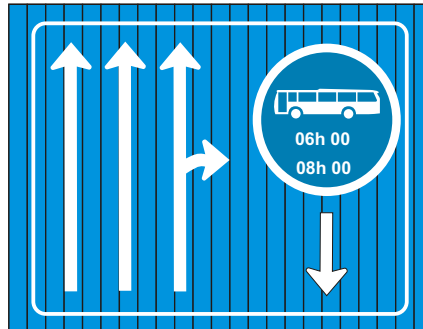
Outros perigos




Proibição de ultrapassar a automóveis pesados



Fim da fila de trânsito à esquerda




Via obrigatória para Autocarros médios das....às.....



Outros perigos;  
Proibição de exceder a velocidade de..... quilómetros por hora

# QUADRO III


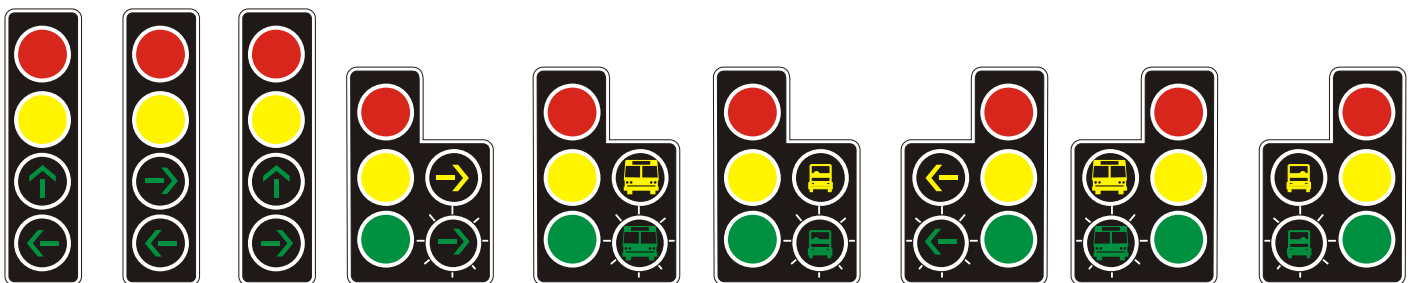
## SINAIS LUMINOSOS



a

b

c



d

e

f



2


**QUADRO IV**  
**SINAIS DE PERIGO**



Sinalização luminosa  
**D1**



Paragem obrigatória  
no cruzamento ou  
entroncamento  
**D2**



Estrada com prioridade  
**D3**



Passagem de peões  
**D4**



Travessia de peões  
**D5**



Crianças  
**D6**



Ciclistas  
**D7**



Animais  
**D8**



Início de estrada alcatroada  
**D9**



Fim de estrada alcatroada  
**D10**



Vento lateral  
**D11**




Túnel  
**D12**



Subida de inclinação  
acentuada  
**D13**




Descida de inclinação  
acentuada  
**D14**



Ponte estreita  
**D15**



Ponte móvel  
**D16**



Passagem estreita  
**D17**



Passagem estreita à direita  
**D18**



Passagem estreita à  
esquerda  
**D19**



Lomba ou depressão  
**D20**



Lomba  
**D21**



Pavimento escorregadio  
**D22**



Queda de pedras à direita  
**D23**



Queda de pedras à esquerda  
**D24**



Outros perigos  
**D25**



Cruzamento  
**D26**



Cruzamento com estrada  
sem prioridade  
**D27**



Cruzamento com estrada  
com prioridade  
**D28**



Entroncamento com  
estrada com prioridade  
em T  
**D29**



Entroncamento oblíquo  
à direita  
**D30**



Entroncamento oblíquo  
à esquerda  
**D31**



Entroncamento lateral  
à esquerda  
**D32**



Entroncamento lateral  
à direita  
**D33**



Entroncamentos sucessivos  
contrários primeiro à direita  
**D34**



Entroncamentos sucessivos  
contrários primeiro  
à esquerda  
**D35**



Entroncamento agudo  
para a direita  
**D36**



Entroncamento agudo  
para a esquerda  
**D37**



Entroncamento agudo  
da direita  
**D38**



Entroncamento agudo  
da esquerda  
**D39**



Entroncamento em forma  
de Y ou Bifurcação  
**D40**



Início de via dupla  
à direita  
**D41**



Início de via dupla  
à esquerda  
**D42**



Fim de via dupla  
à direita  
**D43**



Fim de via dupla  
à esquerda  
**D44**



Intersecção com  
sentido giratório  
**D45**



Curva à direita  
**D46**



Curva à esquerda  
**D47**



Curva acentuada à  
direita  
**D48**



Curva acentuada à  
esquerda  
**D49**



Trânsito nos dois sentidos  
**D50**



Curva fechada à direita  
**D51**



Curva fechada à esquerda  
**D52**



Curva à direita e  
contracurva  
**D53**



Curva à esquerda e  
contracurva  
**D54**



Curvas sucessivas  
primeira à direita  
**D55**



Curvas sucessivas  
primeira à esquerda  
**D56**



Fim da fila à esquerda  
**D57**



Fim da fila à direita  
**D58**



Depressão  
**D59**



Tractor agrícola  
**D60**



Pista de aviação  
**D61**



Visibilidade reduzida  
**D62**



Congestionamento de tráfego  
**D63**



Cruzamento com trânsito  
nos dois sentidos  
**D64**



Restrição de altura  
**A65**



Um veículo de cada vez  
**D66**



Cancela  
**D67**



Passagem de nível  
**D68**



Cancela motorizada à direita  
**A69**



Cancela motorizada à esquerda  
**D70**



Cancela motorizada ao centro  
**D71**




Animais selvagens  
**D72**




Projecção de gravilhas  
**D73**



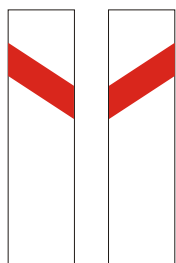
Veículos de tracção manual  
**D74**




Aproximação de  
passagem de nível  
**D75**



Aproximação de  
passagem de nível  
**D76**



Aproximação de  
passagem de nível  
**D77**



Local de passagem de nível  
sem guarda  
**D78**



Local de passagem de nível  
sem guarda com duas ou  
mais vias  
**D79**



## SINAIS COMPLEMENTARES DE PERIGO



Baia indicadora  
de direcção à  
esquerda  
**D'1**



Baia indicadora  
de direcção à  
direita  
**D'2**



Baia direccional para a direita  
**D'3**



Baia direccional para a direita  
**D'4**



Baia direccional para a esquerda  
**D'5**



Baia direccional para a esquerda  
**D'6**




Baia direccional para balizamento de ponto de convergência  
**D'7**



Baia direccional para balizamento de ponto de divergência  
**D'8**

**QUADRO V**  
**SINAIS DE PRESCRIÇÃO ABSOLUTA**  
**SINAIS DE PROIBIÇÃO**



Trânsito proibido  
**E1**



Sentido proibido  
**E2**



Trânsito proibido a automóveis  
ligeiros  
**E3**



Trânsito proibido a todos  
os veículos automóveis  
**E4**



Trânsito proibido a veículos  
automóveis e motociclos  
com carro  
**E5**



Trânsito proibido a  
motociclos simples  
**E6**



Trânsito proibido a  
automóveis de mercadorias  
**E7**



Proibição de ultrapassar  
**E8**



Fim de proibição de  
ultrapassar  
**E9**




Proibição de ultrapassar  
a automóveis pesados  
**E10**



Fim da proibição  
de ultrapassar  
a automóveis pesados  
**E11**



Proibição de exceder  
a velocidade de.....  
quilómetros por hora  
**E12**



Fim da proibição de  
exceder a velocidade de....  
quilómetros por hora  
**E13**



Proibição de  
ultrapassar para motociclos  
simples  
**E14**



Fim da proibição de  
ultrapassar para motociclos  
simples  
**E15**



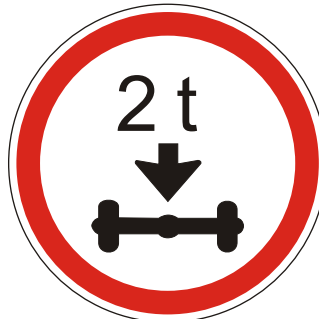
Trânsito proibido  
a velocípedes  
**E16**



Trânsito proibido  
a peões  
**E17**



Trânsito proibido  
a velocípedes e peões  
**E18**



Trânsito proibido  
a veículos de peso por  
eixo superior a.....toneladas  
**E19**



Trânsito proibido  
a veículos de peso total  
superior a.....toneladas  
**E20**



Trânsito proibido  
a veículos de comprimento  
superior a.....metros  
**E21**



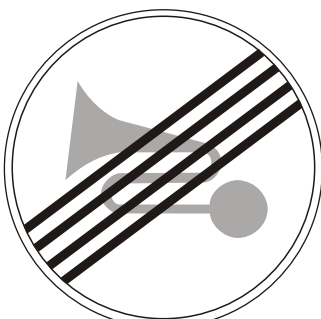
Trânsito proibido  
a veículos de largura  
superior a.....metros  
**E22**



Trânsito proibido  
a veículos de altura  
superior a.....metros  
**E23**



Proibição de sinais  
sonoros  
**E24**



Fim de proibição de  
sinais sonoros  
**E25**



Proibição de voltar  
à esquerda  
**E26**



Proibição de voltar  
à direita  
**E27**



Proibição de inversão  
do sentido de marcha  
**E28**



Proibição de mudar de  
direcção para a esquerda  
**E29**



Proibição de mudar de  
direcção para a direita  
**E30**



Trânsito proibido a  
tractores agrícolas  
**E31**



Trânsito proibido a  
veículos de mercadorias  
de peso total superior a.....  
Toneladas  
**E32**



Trânsito proibido a  
veículos de tracção animal  
**E33**



Trânsito proibido a veículos  
de tracção manual  
**E34**



Trânsito proibido a  
táxis  
**E35**



Trânsito proibido a  
veículos que transportam  
substâncias perigosas  
**E36**



Trânsito proibido a veículos  
de peso por eixo  
múltiplo superior a.....  
Toneladas  
**E37**



Trânsito proibido a  
veículos com reboque  
**E38**



Trânsito proibido a  
autocarros médios  
**E39**



Trânsito proibido a  
autocarros  
**E40**



Trânsito proibido a  
veículos de construção  
**E41**



Portagem  
**E42**



Paragem obrigatória  
na alfândega  
**E43**



Posto de controlo  
**E44**



Trânsito proibido a  
veículos de dimensões  
anormais  
**E45**



Trânsito proibido a  
carros de mão  
**E46**



Trânsito proibido a  
peões, animais e  
veículos não automóveis  
**E47**



Trânsito proibido a  
veículos de mercadorias  
e reboques  
**E48**



Trânsito proibido ao conjunto de veículos de mercadorias de peso total superior a.....toneladas  
**E49**



Estacionamento proibido  
**E50**



Paragem e estacionamento proibidos  
**E51**



Paragem proibida  
**E52**



Estacionamento proibido  
**E53**



Estacionamento condicionado  
**E54**



Estacionamento condicionado  
**E55**




Estacionamento limitado  
**E56**



Estacionamento limitado  
**E57**



Estacionamento limitado  
**E58**



Fim de paragem e estacionamento proibido  
**E59**



Trânsito proibido a veículos de distribuição  
**E60**



Trânsito proibido a autocarros de excursão  
**E61**



Trânsito proibido a mini-autocarros  
**E62**



Trânsito proibido a cavalos e cavaleiros  
**E63**



Proibição a vendedores  
**E64**



Proibição de pedir boleia  
**E65**



Trânsito proibido a veículos  
não autorizados  
**E66**

**QUADRO VI**  
**SINAIS DE OBRIGAÇÃO**



Obrigaç�o de circular a  
vel. M�n. De.....  
quil�metros por hora  
**F1**



Via obrigat�ria para  
ve�culos de peso total  
de.....toneladas  
**F2**



Obrigaç�o de contornar a  
placa ou obst�culo �  
esquerda  
**F3**



Obrigaç�o de contornar a  
placa ou obst�culo �  
direita  
**F4**



Sentido obrigat�rio para  
a esquerda  
**F5**



Sentido obrigat�rio para  
a direita  
**F6**



Sentido obrigat�rio para  
a frente  
**F7**



Sentido obrigat�rio para  
a esquerda  
**F8**



Sentido obrigat�rio para  
a direita  
**F9**



Sentidos obrigat�rios  
poss�veis  
**F10**



Pista obrigat�ria para  
pe�es  
**F11**



Pista obrigat�ria para  
veloc�pedes  
**F12**



Pista obrigat�ria para  
veloc�pedes e pe�es  
**F13**



Via obrigat�ria para  
ve�culos que transportam  
subst�ncias perigosas  
**F14**



Pista obrigat�ria para  
cavaleiros  
**F15**



Fim da pista obrigat�ria  
para cavaleiros  
**F16**



Sentido obrigatório  
giratório  
**F17**



Pista obrigatória para  
veículos de tracção  
animal  
**F18**



Via obrigatória para  
veículos de mercadorias  
de peso total não  
superior a.....toneladas  
**F19**



Fim da via obrigatória  
para veículos de  
mercadorias de peso  
total não superior a.....  
toneladas  
**F20**



Via obrigatória para  
tractores agrícolas  
**F21**




Fim da via obrigatória  
para tractores agrícolas  
**F22**



Via obrigatória para  
veículos de mercadorias  
**F23**



Fim da via obrigatória  
para veículos de  
mercadorias  
**F24**



Via obrigatória para  
automóveis pesados  
**F25**



Fim da via obrigatória  
para automóveis  
pesados  
**F26**



Via obrigatória para  
automóveis ligeiros  
de passageiros  
**F27**



Fim da via obrigatória  
para automóveis ligeiros  
de passageiros  
**F28**



Via obrigatória para táxis  
**F29**



Fim da via obrigatória  
para táxis  
**F30**



Pista obrigatória para  
veículos de tracção  
manual  
**F31**



Fim da pista obrigatória  
para veículos de tracção  
manual  
**F32**





Via obrigatória para  
autocarros e autocarros  
médios  
F33



Fim da via obrigatória  
para autocarros e  
autocarros médios  
F34



Via obrigatória para  
motociclos simples  
F35



Fim da via obrigatória  
para motociclos simples  
F36



Via obrigatória para  
veículos de dimensões  
anormais  
F37



Fim da via obrigatória  
para veículos de  
dimensões anormais  
F38



Via obrigatória para  
autocarros médios  
F39




Fim da via obrigatória  
para autocarros médios  
F40



Via obrigatória para  
autocarros  
F41



Fim da via obrigatória  
para autocarros  
F42



Pista obrigatória para  
animais  
F43




Fim da pista obrigatória  
para animais  
F44



Via obrigatória para  
mini-autocarros  
F45



Via obrigatória para táxis  
F46



Via para portagem  
F47



Via obrigatória para  
veículos de tracção  
animal  
F48



Via obrigatória para  
autocarros de excursão  
F49



Pistas obrigatórias para  
peões e velocípedes  
F50



Pistas obrigatórias para  
velocípedes e peões  
F51




Via obrigatória para  
veículos de obras  
F52



Via obrigatória para autocarros  
e mini-autocarros  
F53



Pista obrigatória para  
"rickshaws"  
F54





Obrigaç�o de acender as  
luzes  
F55

## SINAIS DE INDICAÇÃO










**Paragem para  
autocarros médicos e  
mini-autocarros em  
dias ímpares**



**Pré-sinalização de  
via com  
saída à direita  
G76**




**Pré-sinalização de via com  
saída à esquerda  
G77**



**Estrada com saída  
G78**



**Passagem de peões  
G79**




**Passagem por  
qualquer dos lados  
G80**



**Indicação de  
aproximação de  
saída de auto-estrada  
a 300 m  
G81**



**Indicação de  
aproximação de  
saída de auto-estrada  
a 200 m  
G82**



**Indicação de  
aproximação de  
saída de auto-estrada  
a 100 m  
G83**



**Via de sentido único para a  
direita  
G84**



**Via de sentido único para a  
esquerda  
G85**



**Via de sentido único**  
**G86**



**Fim da auto-estrada**  
**G87**

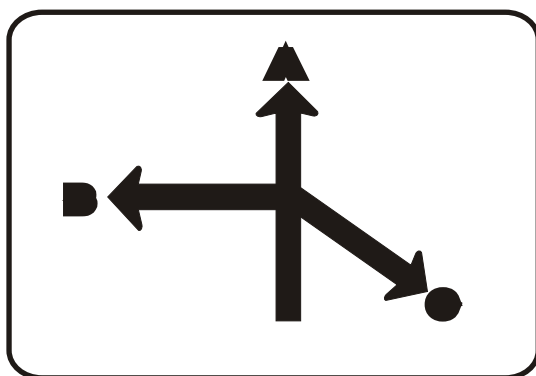


**Passagem desnivelada  
para peões com rampa**  
**G88**

## QUADRO VIII

### SINAIS DE SIMPLES INDICAÇÃO

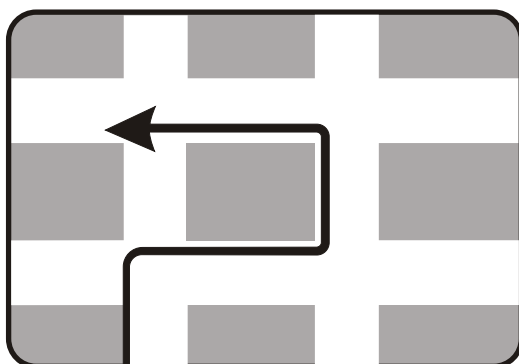
#### SINAIS DE PRÉ-SINALIZAÇÃO E DE DIRECÇÃO



**H1**



**H2**

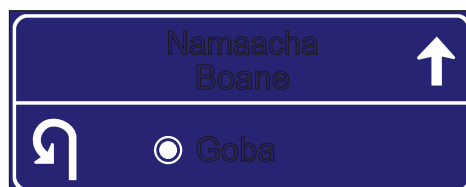
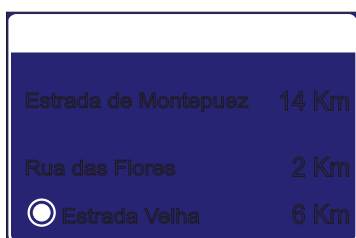
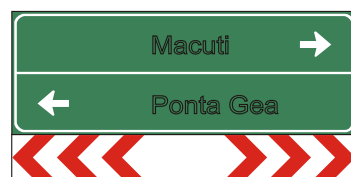


Pré-sinalização de itinerário  
(Intersecção de nível)

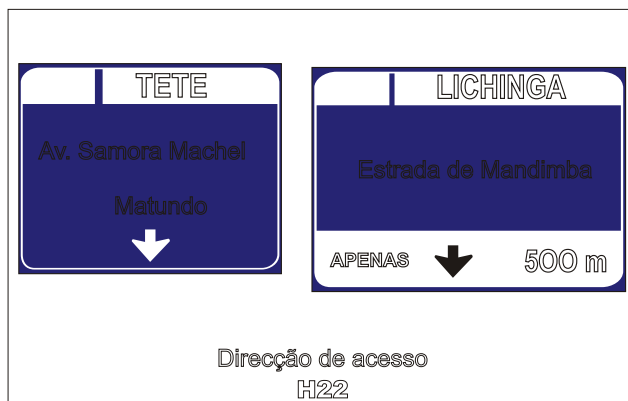
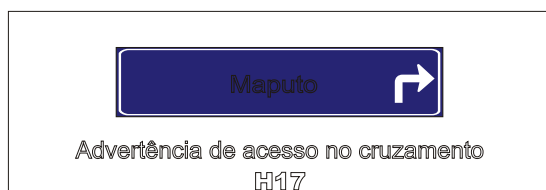
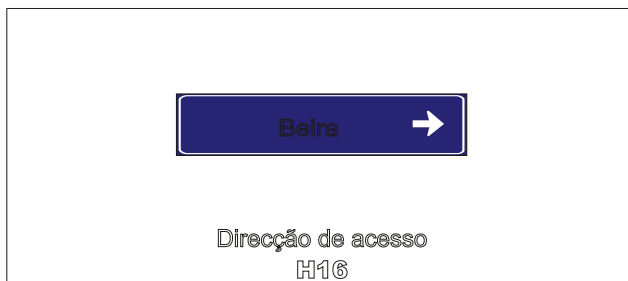
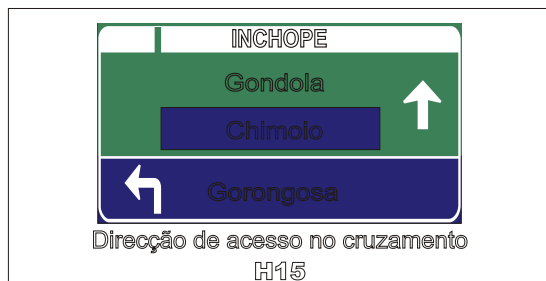
**H3**



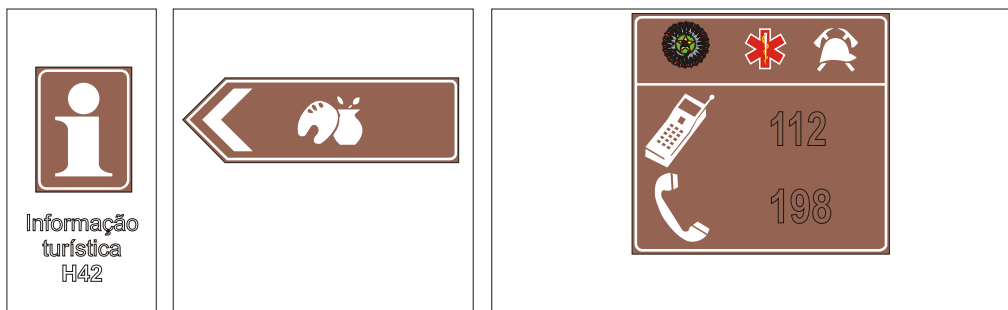
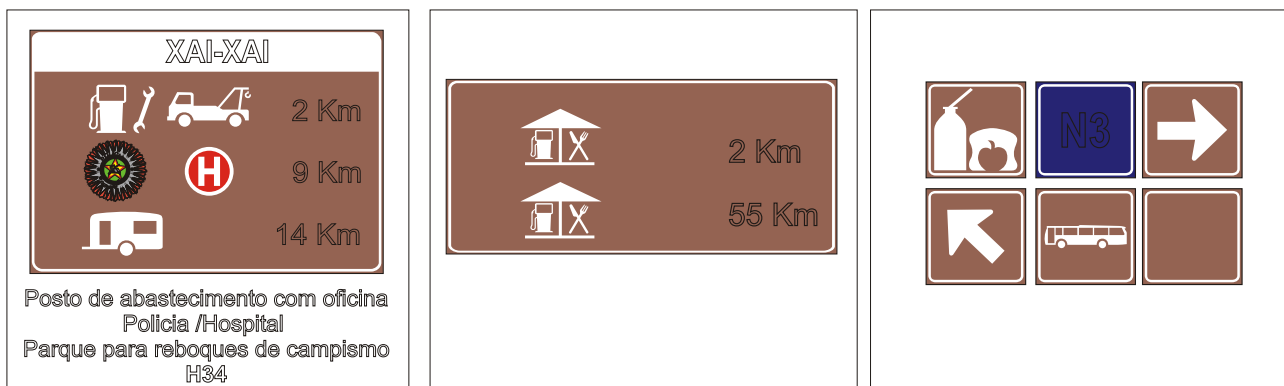
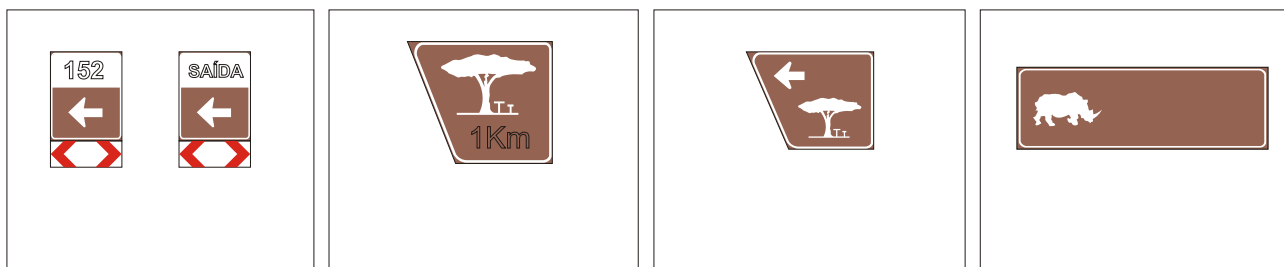
## SINAIS DE DIRECÇÃO



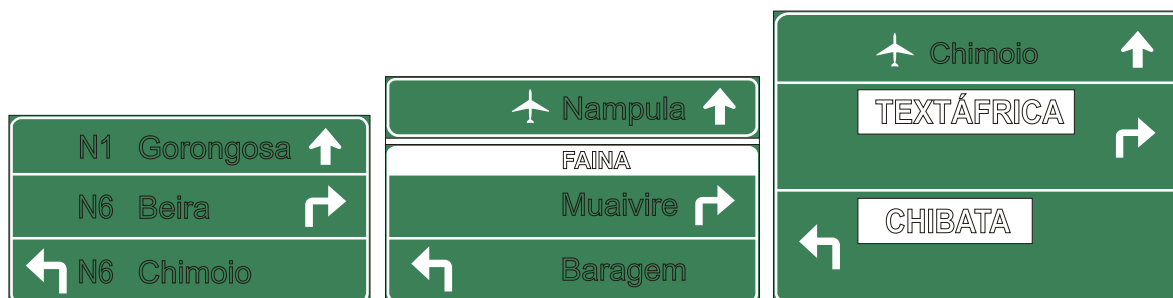
## SINAIS DE DIRECÇÃO NAS AUTO-ESTRADAS



## SINAIS DE DIRECÇÃO PARA ÁREAS TURÍSTICAS



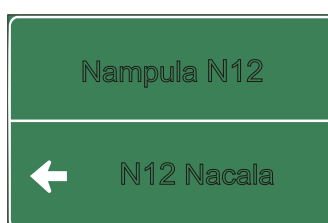
## SINAIS DE DIRECÇÃO NAS ESTRADAS, RUAS E VIAS RÁPIDAS



Indicação de três direcções  
H45



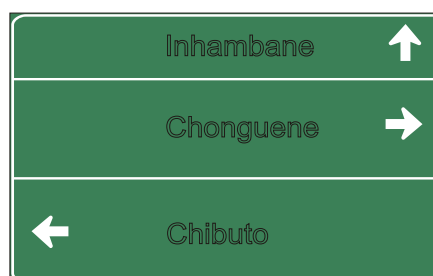
Indicação de duas direcções  
H46



Indicação de existência de porto  
H47



Indicação de três direcções  
H48



Distâncias por percorrer  
H49



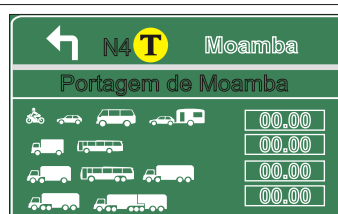
Indicação de direcções  
H50

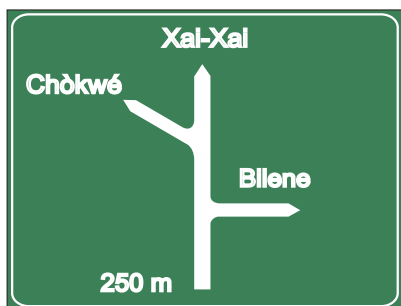


Indicação de duas direcções  
H51



Indicação de três direcções  
H52





Indicação de desvio para veículos  
pesados de mercadorias  
H55



Luís Cabral a.....m a Norte  
H56

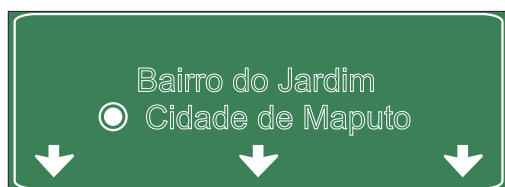


Luís Cabral a Norte  
H57



Indicação de três direcções

H58



Indicação de vias de acesso  
H59



Indicação de várias direcções  
H60



Indicação de vias de acesso  
H61



Indicação de vias de acesso  
H62



Indicação de vias de acesso  
H63




Indicação da via de acesso  
H64



Indicação da vias de acesso  
H65


QUADRO IX

SINAIS DE IDENTIFICAÇÃO DE LOCALIDADES E ESTRADAS



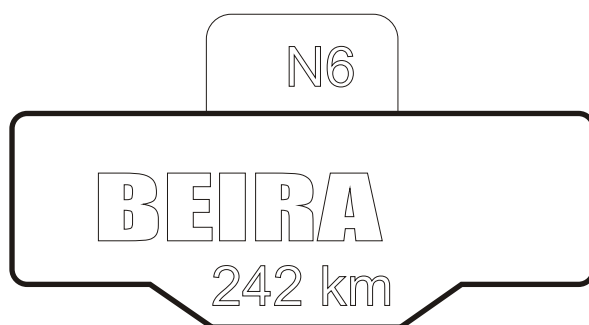
**Início de localidade**

11



**Fim de localidade**

12



**Demarcação quilométrica de via**

13










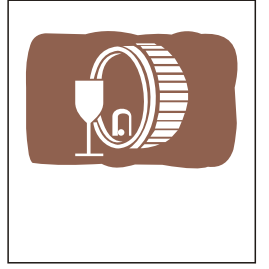
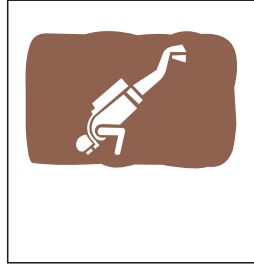

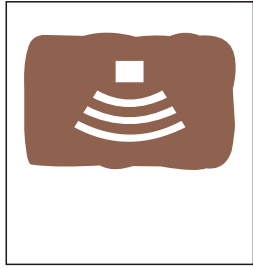
## QUADRO X





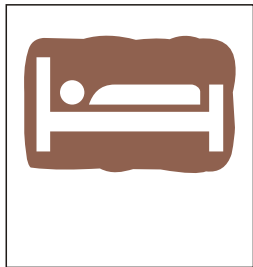

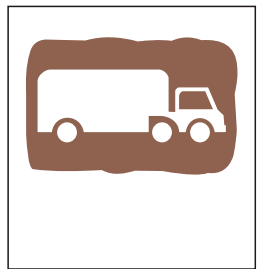

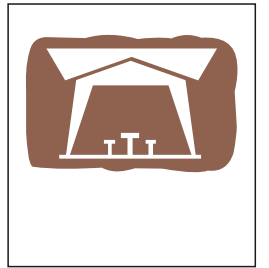
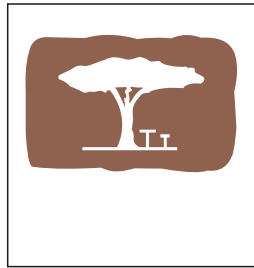

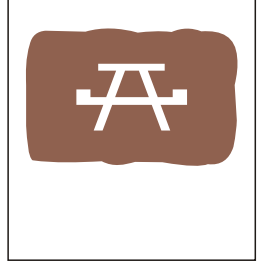




### SINAIS DE INTERESSE TURÍSTICO

 <p><b>Interesse turístico geral</b> J1</p>	 <p><b>Campo / Clube de golfe</b> J2</p>	 <p><b>Águas termais</b> J3</p>	 <p><b>Águas interiores</b> J4</p>	 <p><b>Praia</b> J5</p>
 <p><b>Montanhas</b> J6</p>	 <p><b>Paisagem</b> J7</p>	 <p><b>Reserva natural</b> J8</p>	 <p><b>Património nacional</b> J9</p>	 <p><b>Jardim botânico</b> J10</p>
 <p><b>Jardim (flores)</b> J11</p>	 <p><b>Cascata</b> J12</p>	 <p><b>Lago ou barragem</b> J13</p>	 <p><b>Cavernas</b> J14</p>	 <p><b>Miradouro</b> J15</p>
 <p><b>Floresta natural</b> J16</p>	 <p><b>Reserva florestal</b> J17</p>	 <p><b>Pousada de juventude</b> J18</p>	 <p><b>Autódromo</b> J19</p>	 <p><b>Hipódromo</b> J20</p>
 <p><b>Centro hípico</b> J21</p>	 <p><b>Pesca desportiva</b> J22</p>	 <p><b>Campo de cricket</b> J23</p>	 <p><b>Piscina</b> J24</p>	 <p><b>Pista de atletismo</b> J25</p>
 <p><b>Vida selvagem</b> J26</p>	 <p><b>Área de conservação</b> J27</p>	 <p><b>Reserva de caça</b> J28</p>	 <p><b>Parque de pássaros, santuário</b> J29</p>	 <p><b>Parque zoológico</b> J30</p>











## QUADRO XI


### SINAIS DE AFECÇÃO DE VIAS



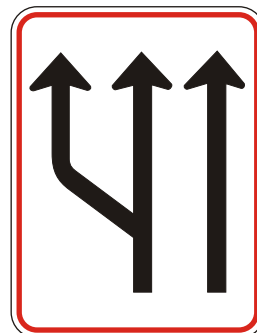
Fim da fila de trânsito à esquerda  
**L1**




Fim da fila de trânsito à direita  
**L2**



Aumento de filas de trânsito de 1 para 2  
**L3**



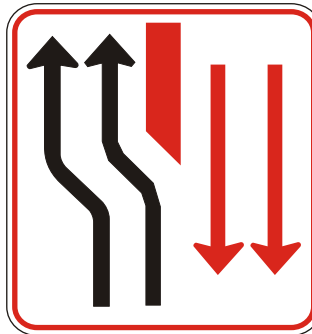
Aumento de filas de trânsito de 2 para 3  
**L4**




Desvio da fila de trânsito para a esquerda  
**L5**




Desvio e aumento de filas de trânsito para a esquerda  
**L6**




Desvio das filas de trânsito à esquerda  
**L7**



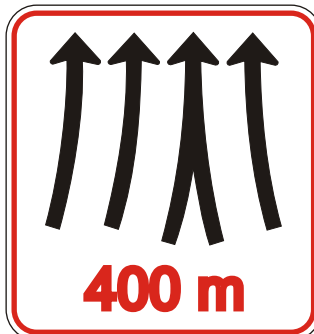
Desvio das filas de trânsito à direita  
**L8**




Convergência de filas de trânsito  
**L9**




Convergência de filas de trânsito  
**L10**



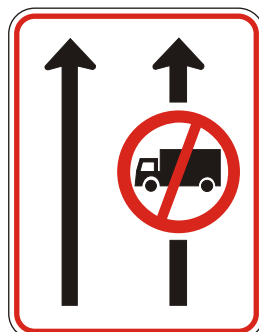
Convergência de filas de trânsito a..... Metros  
**L11**



Aumento de uma fila de trânsito  
**L12**



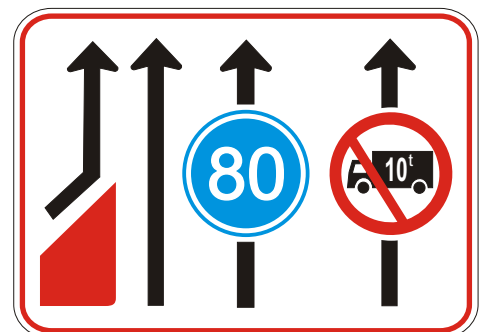
Obrigação de circular a vel. mínima de.....quilómetros por hora na fila à direita  
**L13**



Trânsito proibido a automóveis de mercadorias na fila à direita  
**L14**



Obrigação de circular a velocidade mínima de.....quilómetros por hora na fila à direita  
**L15**



Aumento de filas de trânsito de .... para..., obrigação de circular a vel. mínima de ...km/h na 3ª fila e trânsito proibido a automóveis de mercadorias de.... t à fila da direita  
**L16**

## QUADRO XII

### SINAIS DE CEDÊNCIA DE PASSAGEM




Aproximação de  
estrada com prioridade

**M1**




Paragem obrigatória

**M2**



Dar prioridade nas  
passagens estreitas

**M3**



Prioridade nas  
passagens estreitas

**M4**




Estrada com prioridade

**M5**



Dar prioridade na rotunda

**M6**



Paragem  
obrigatória

**M7**



Avance

**M8**



Paragem obrigatória  
em 3 vias

**M9**



Paragem obrigatória  
em 4 vias

**M10**



Paragem obrigatória

**M11**



Sentidos obrigatórios

**M12**



Prioridade de passagem  
para peões

**M13**

**QUADRO XIII**  
**SINAIS COMBINADOS**



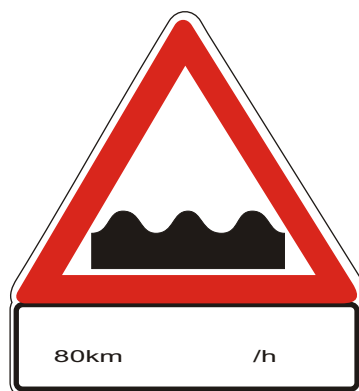
Curva à direita;  
Não exceder a  
velocidade de indicada  
no sinal

**N1**




Paragem obrigatória  
a distância indicada

**N2**



Lomba ou depressão;  
Não exceder a  
velocidade de indicada

**N3**



Descida de inclinação  
acentuada ao longo da  
distância indicada

**N4**



Travessia de peões

**N5**



Perigos vários;  
Buracos na estrada

**N6**



Curvas sucessivas,  
a primeira à direita e  
longo da distância indicada

**N7**



Trânsito nos dois sentidos  
a distância indicada

**N8**




Curvas sucessivas a primeira à esquerda;  
Não exceder a velocidade indicada

**N9**



Curvas sucessivas 1ª à direita ao longo da distância indicada  
Não exceder a velocidade indicada  
**N10**



Obrigaç�o de contornar o obst�culo  
e in�cio de uma via dupla � esquerda  
a.....metros  
**N11**




Tr�nsito proibido ave�culos de  
altura superior a....m �....km  
**N12**



Paragem obrigat�ria no  
cruzamento ou entrocamento  
a ve�culos de mercadorias  
com o peso superior a...t  
�....km  
**N13**



Depress�o  
Perigos v�rios  
Inunda��es ocasionais  
**N14**



Descida acentuada por....km  
**N15**



Curva � direita e contracurva;  
N�o exceder a velocidade de.....  
quil�metros por hora  
**N16**



Trânsito proibido a veículos não autorizados das...às....  
**N17**



Proibição de inversão do sentido de marcha de noite  
**N18**



Proibição de voltar a esquerda a veículos de mercadorias com peso superior à....t  
**N19**



Proibição de voltar a direita a veículos com reboque  
**N20**



Paragem proibida a veículos que transportam substâncias perigosas  
**N21**



Proibição de exceder a velocidade de....km/h de dia  
**N22**



Trânsito proibido a veículos de mercadorias com comprimento superior a....m das...às....  
**N23**



Proibição de exceder a velocidade de....a motocicletas simples  
**N24**



Proibição de ultrapassar por.... Km  
**N25**



Curva acentuada a esquerda  
a....m

**N26**



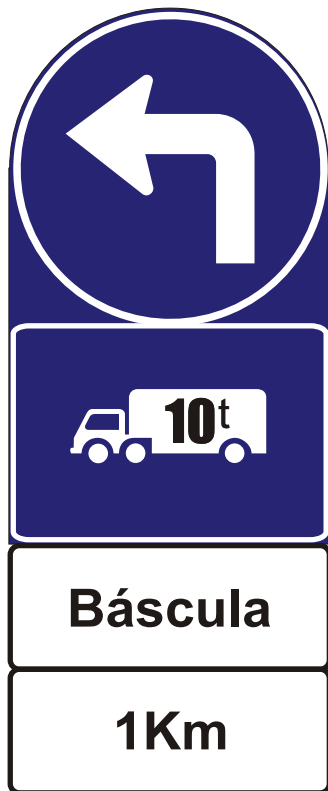
Velocidade reduzida por.... Km

**N27**



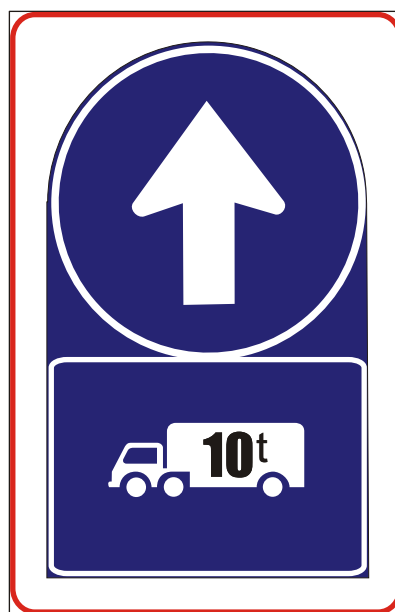
Lomba;  
Não exceder a velocidade  
indicada

**N28**



Sentido obrigatório para esquerda  
a veículos de mercadorias com peso  
superior a....t (báscula)

**N29**



Sentido obrigatório para frente  
a veículos de mercadorias com peso  
superior a....t

**N30**



Sentido obrigatório para esquerda  
a veículos de mercadorias com peso  
superior a....t

**N31**




Sentido obrigatório para direita  
das...às....

**N32**



Obrigaç�o de circular a velocidade  
m�nima de.... Km/h a ve�culos de mercadorias

**N33**



Via com portagem a....m

**N34**



## SINAIS COM PAINÉIS ADICIONAIS



Parque de estacionamento  
para veículos de  
deficientes

**Nº1**



06:30-09:00  
16:00-20:00

Parque de estacionamento  
autorizados das...às...

**Nº2**



**Báscula**

**1Km**

Indicação de existência de  
báscula a.....km para veículos de  
mercadorias  
de peso superior a....t

**Nº3**



200 m

Curva acentuada a esquerda  
a.....m

**Nº4**



Paragem proibida a veículos que  
transportam substâncias  
perigosas

**Nº5**



Obrigaç�o de circular a velocidade  
m�nima de.... Km/h a ve�culos  
de mercadorias

**Nº6**

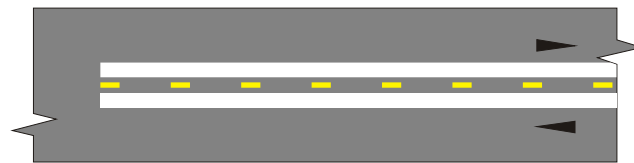
## QUADRO XIV

### SINAIS MARCADOS NO PAVIMENTO


#### MARCAS LONGITUDINAIS




**01** - Linha contínua




**02** - Linhas contínuas adjacentes



**03** - Linha descontinua



**04** - Linha mista



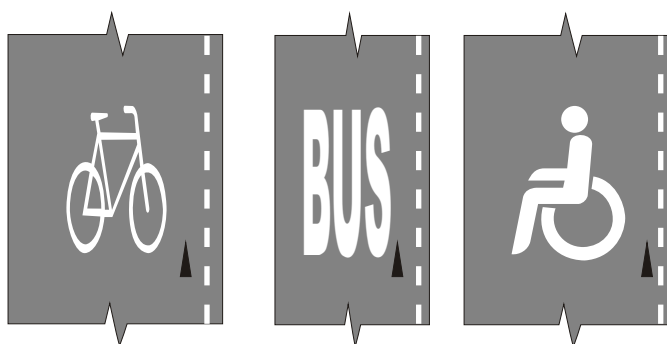
**05** - Linha descontinua de aviso



**06** - Linha descontinua de abrandamento




**07** - Linha descontinua de aceleração



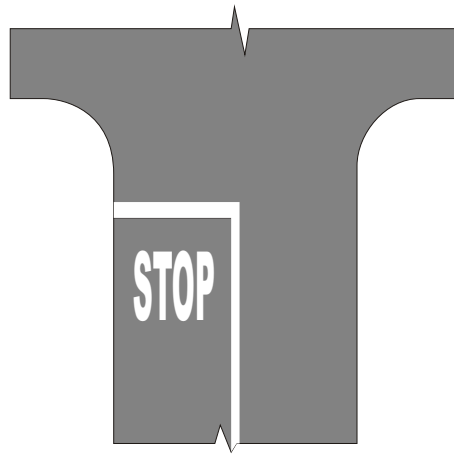
**08** - Linha contínua e descontinua  
de identificação de corredores de uso  
exclusivo

QUADRO XV

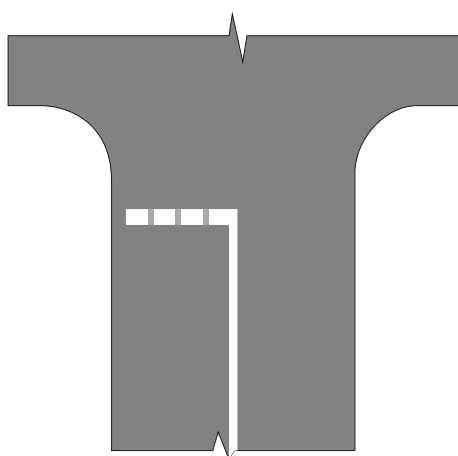
**MARCAS TRANSVERSAIS**



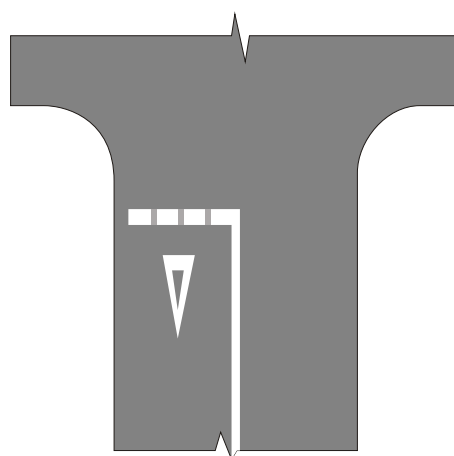
**P1** - Linha de paragem obrigatória



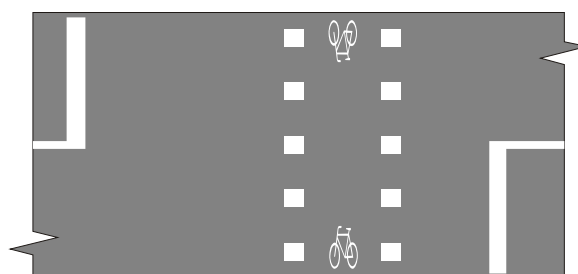
**P2** - Linha de paragem obrigatória com **STOP**




**P3** - Linha de cedência de prioridade




**P4** - Linha de cedência de prioridade com símbolo triangular



**P5** - Passagem para ciclistas

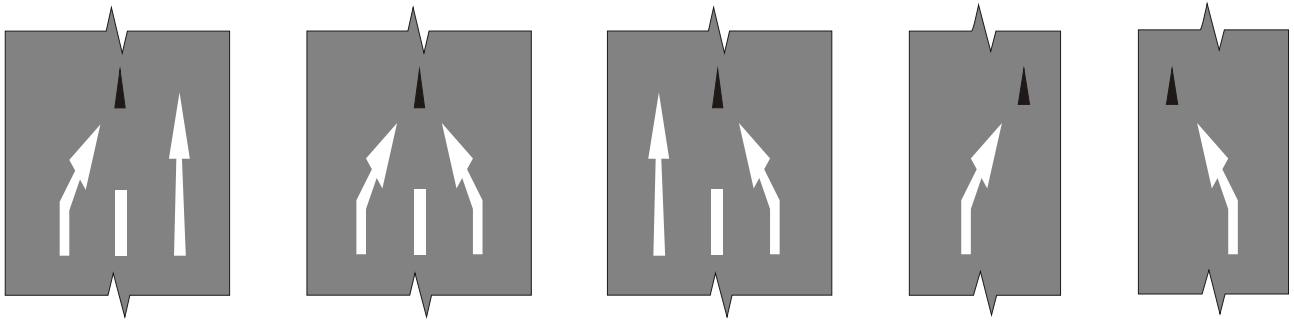


**P6** - Passagem para peões



**P7** - Passagem para peões

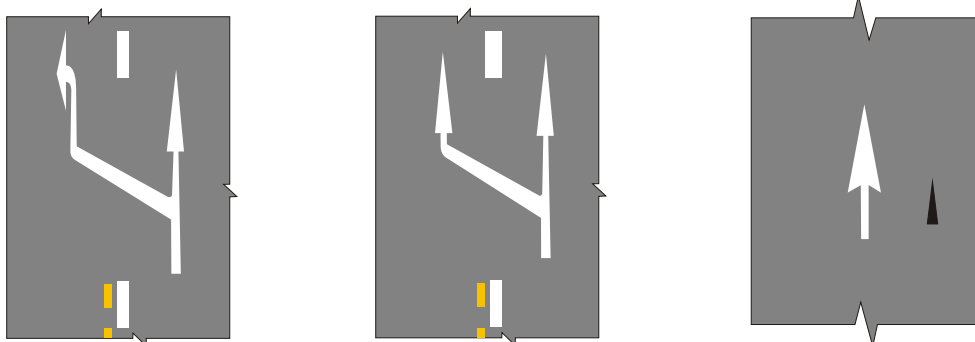
## MARCAS ORIENTADORAS DE SENTIDOS DE TRÂNSITO



**P8** Setas de pré-sinalização de desvio



**P9** - Aproximação de local perigoso

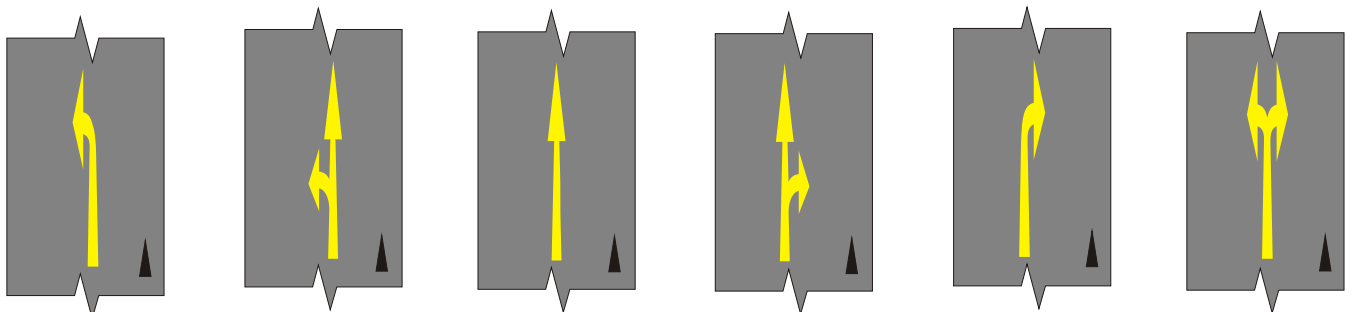


**P10** - Fim da faixa de uso exclusivo

**P11** - Seta de informação



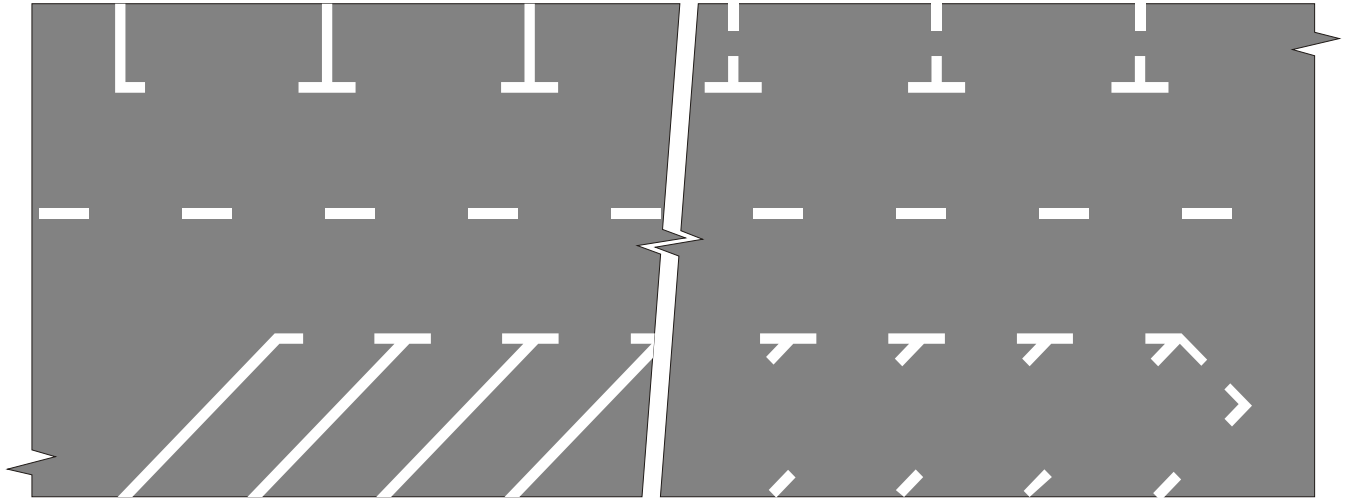
**P12** - Setas de bifurcação da via



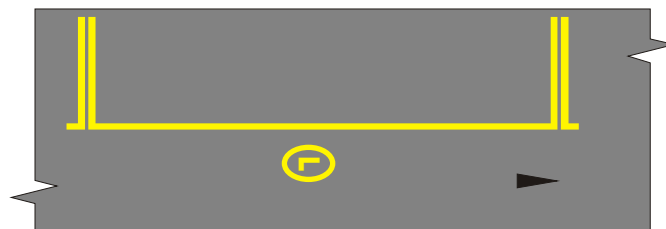
**P13** - Setas de obrigação

## QUADRO XVI

### MARCAS REGULADORAS DO ESTACIONAMENTO E PARAGEM



**Q1** - Baia de estacionamento



**Q2** - Baia de estacionamento exclusivo



**Q3** - Linha de proibição de paragem



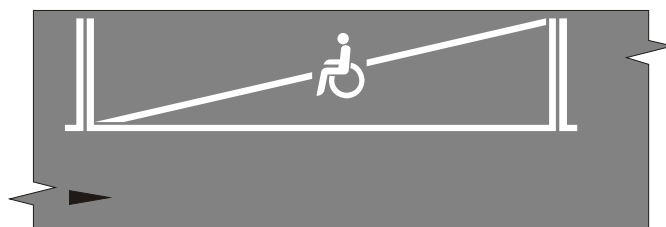
**Q4** - Paragem condicionada



**Q5** - Linha de proibição de estacionamento



**Q6** - Linha de estacionamento condicionado




**Q7** - Estacionamento exclusivo  
para veículos de deficientes  
físicos

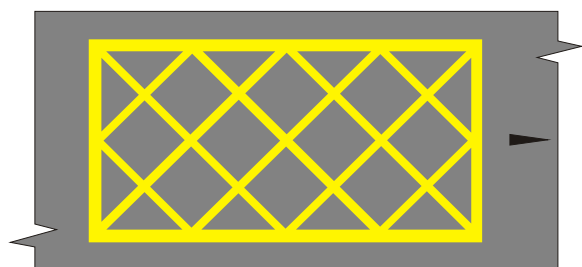


**Q8** - Linha em zigue-zague

### MARCAS DIVERSAS



**R1** - Raias oblíquas delimitadas  
por uma linha contínua




**R2** - Cruzamento ou entroncamento  
facilmente congestionável




**R3** - Trânsito proibido  
para motocicletas

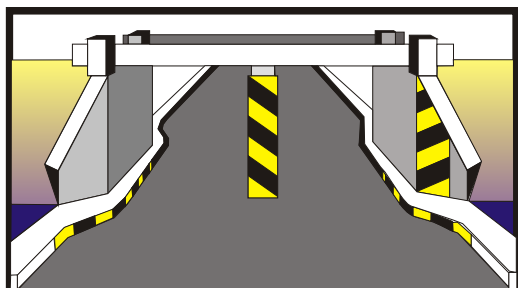




**R4** - Aproximação de passagem de nível



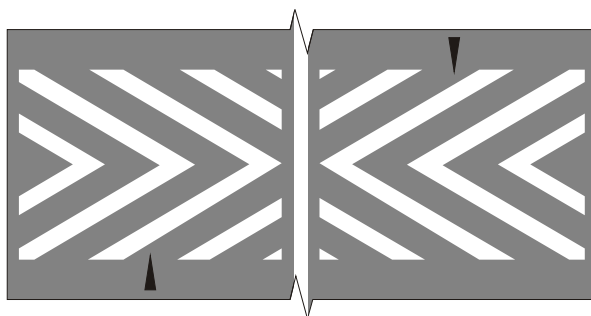
**R5** - Marca de cedência de prioridade



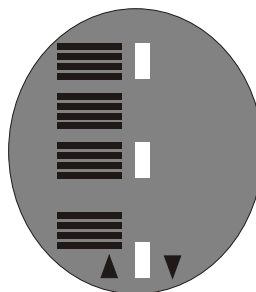
**R6** - Listras alternadas de cores amarela e preta




**R7** - Guias



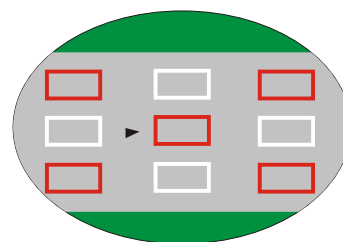
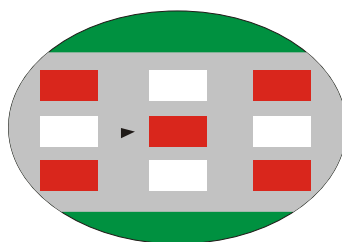
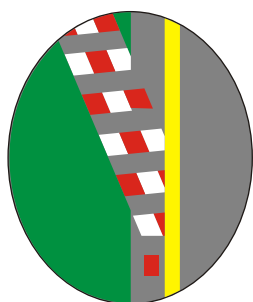
**R8** - Lomba



**R9** - Bandas sonoras



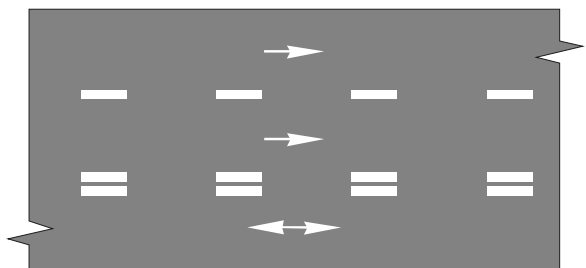
**R10** - Redução de filas de trânsito




**R11** - Verificação obrigatória



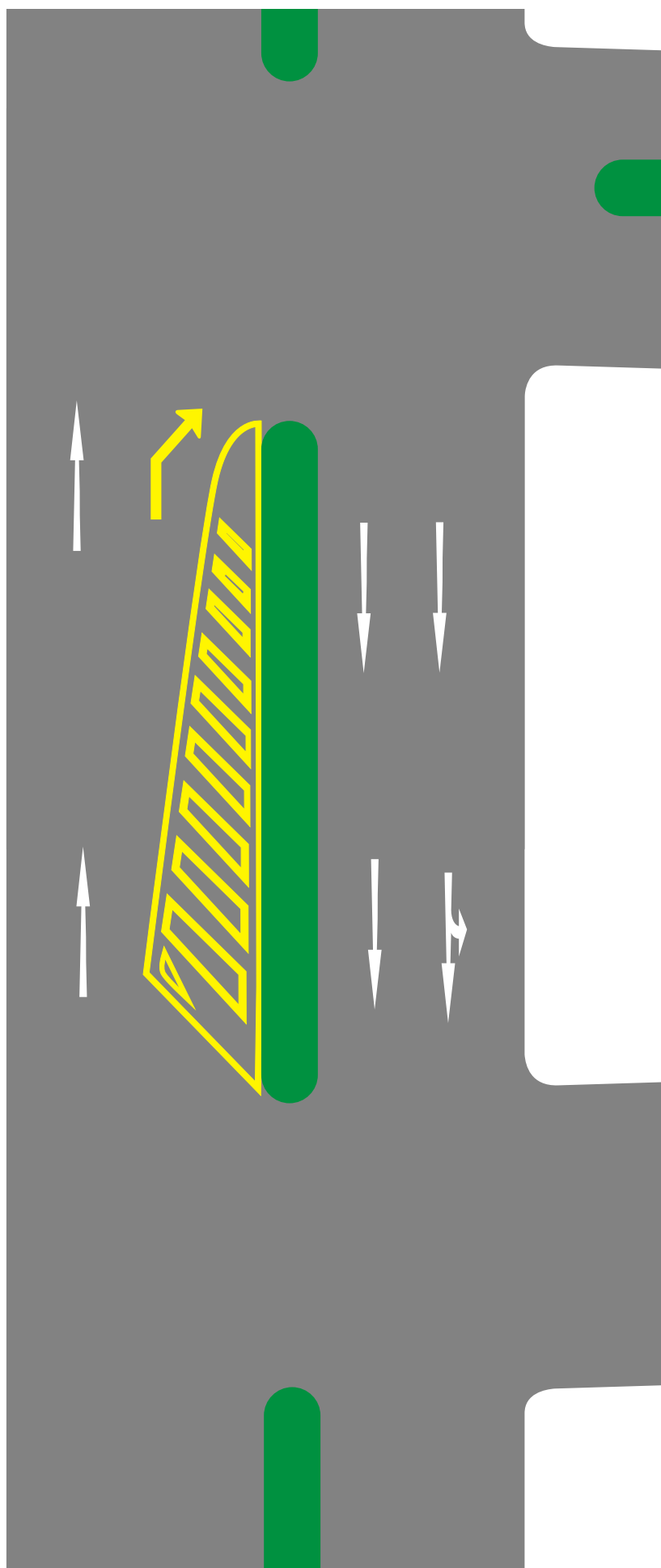
**R12** - Inscrições



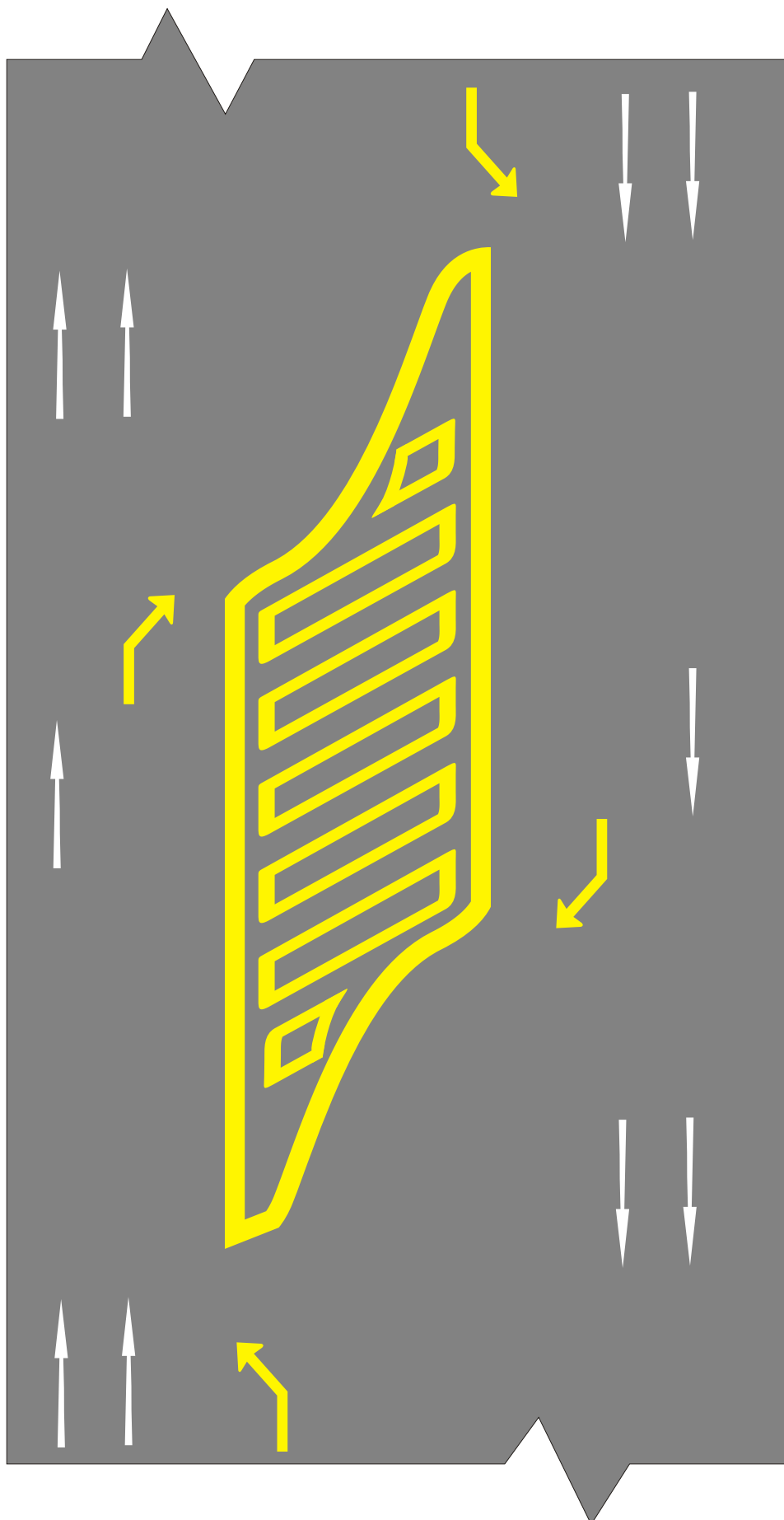
**R13** - Faixa de sentido reversível



**R14** - Aeroporto



**R15** - Redução de filas de trânsito



**R16** - Redução e aumento de filas de de trânsito


## QUADRO XVII

### SINAIS DOS CONDUTORES


SINAIS PARA OS UTENTES DA VIA PÚBLICA



Pode fazer a ultrapassagem




Afrouxe



Pare



Vou voltar para o lado esquerdo do volante



Vou voltar para o lado direito do volante



Vou voltar para o lado direito



Vou voltar para o lado esquerdo