

Checklist de vuelo.

Icono de conexión.



Última misión

mision 2 - incendio 1 - Finalizado

Acceso directo a la última misión.

Botón para crear un Nuevo incendio.



Crear incendio

Botón para crear una nueva misión.



Crear misión

Botón para ver listado de incendios.






Incendios

Botón information de FireSense.



Información

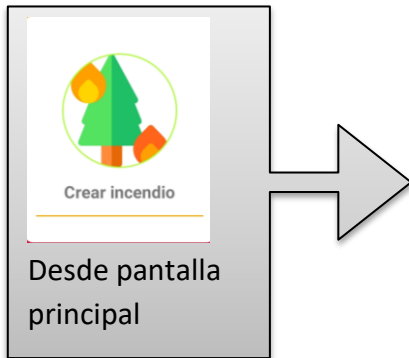
21:29    100%

## Checklist para vuelo

- ☐ Baterias
- ☒ Helices
- ☐ Control Remoto
- ☒ Ipad
- ☐ Cable conexión ipad a control
- ☐ Cable conexión FireSense a dron

Deseleccionar todos.

Verificar antes de salir a terreno.



0:50 98%

## Crear incendio

Nombre incendio

Fecha

2022-05-26 00:50:45

Descripción

Seleccionar comuna

Por favor seleccionar comuna

Latitud

-35.28328063

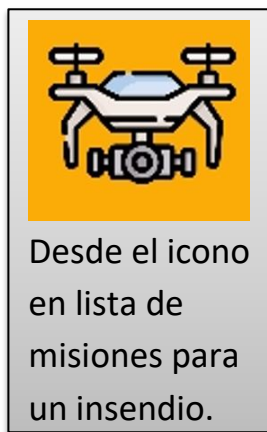
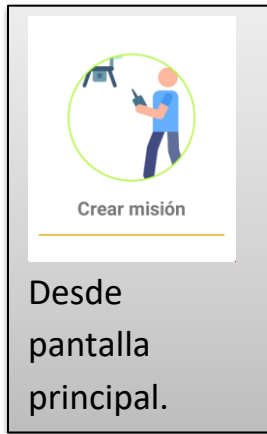
Longitud

-71.25676909

Dirección

Maximiliano Gatica, Río Claro, Maule, Chile

CREAR



0:50 98%

Crear misión

Nombre misión

Fecha

2022-05-26 00:50:39

Descripción

Incendio

Seleccionar incendio

Por favor seleccionar incendio

Latitud

-35.28328182

Longitud

-71.2567701


Dirección

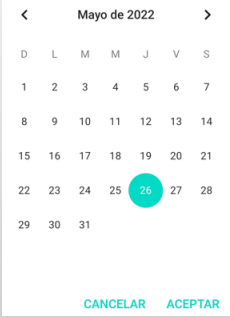
Maximiliano Gatica, Río Claro, Maule, Chile

CREAR



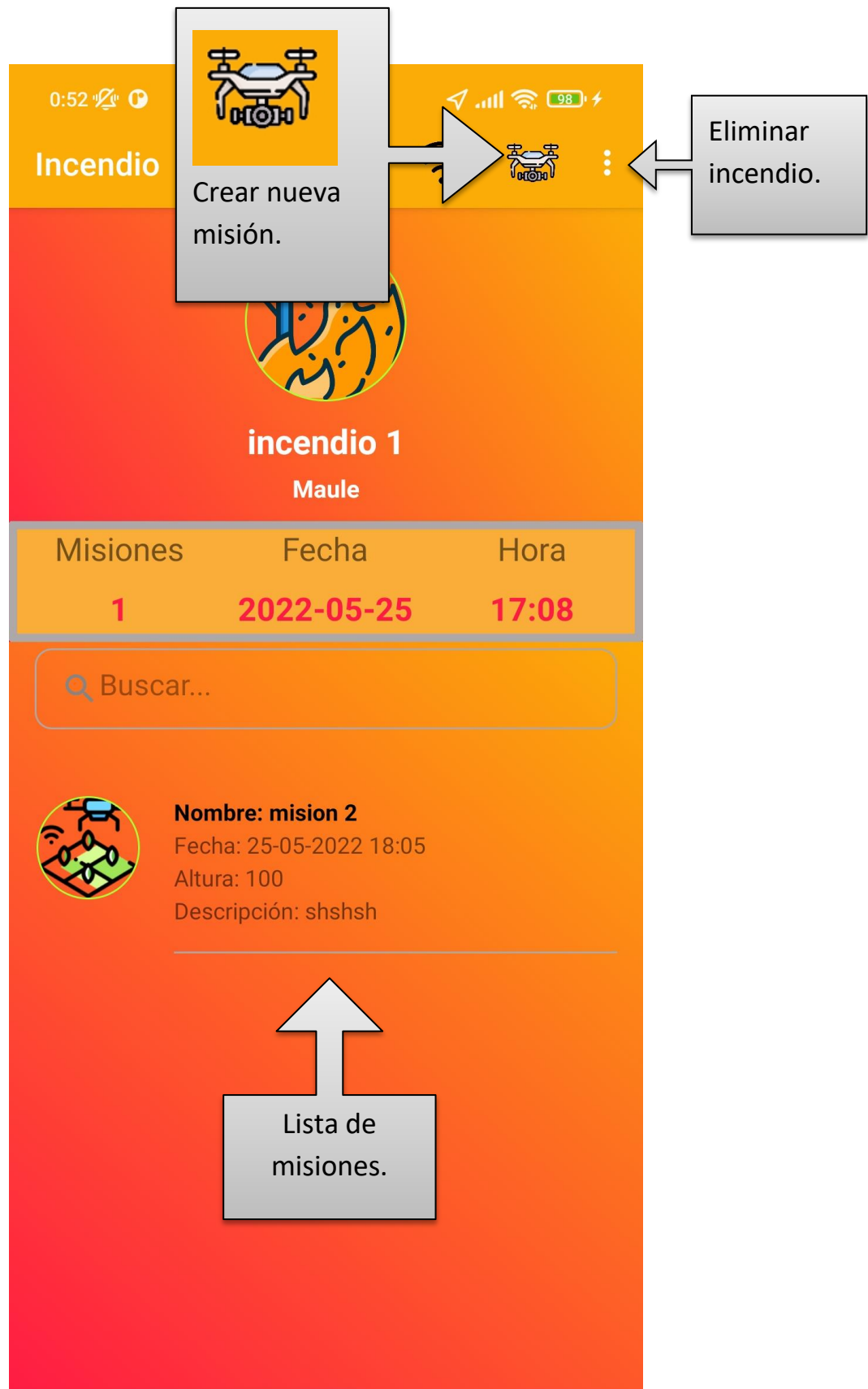
Filtro por comuna.

  
Crear nuevo incendio.


  
Puede filtrar por rango de fechas.

  
Incendios  
Desde pantalla principal

Lista de incendios.



Pestaña principal con información de la misión.



Enviar a usb  
compartir  
Eliminar FireSense  
Eliminar Imagenes Importadas

Opciones para misión.

0:58

Misión

INFO MOSAICO RGB TÉRMICA


  
**vuelo1**  
incendio1

Altura	Fecha	Hora
100	2022-05-20	23:01

Los Montes  
Los Padres  
Río Cuyro  
Zona Fria  
Complejo Turistico

Google

Pestañas para visualizar imágenes.



Compartir  
imagen  
individual.

