

MEDIDA DE POBREZA MULTIDIMENSIONAL MUNICIPAL - CENSO NACIONAL DE POBLACIÓN Y VIVIENDA

INSTRUCCIONES DE USO PARA ACTUALIZAR LA INFORMACIÓN

Para la información municipal debe:

*En la casilla "Departamento" seleccionar el Departamento al que pertenece el municipio de interés

*En la casilla "Municipio" se despliegan los municipios que pertenecen al departamento previamente seleccionado, allí podrá buscar el municipio que desea analizar.

Notas: El cálculo de las variables se realizó con base en los hogares efectivamente censados.

Tenga en cuenta la omisión censal de cada municipio al momento de realizar análisis de la información.

Departamento	17 - CALDAS
Municipio	17088 - BELALCÁZAR

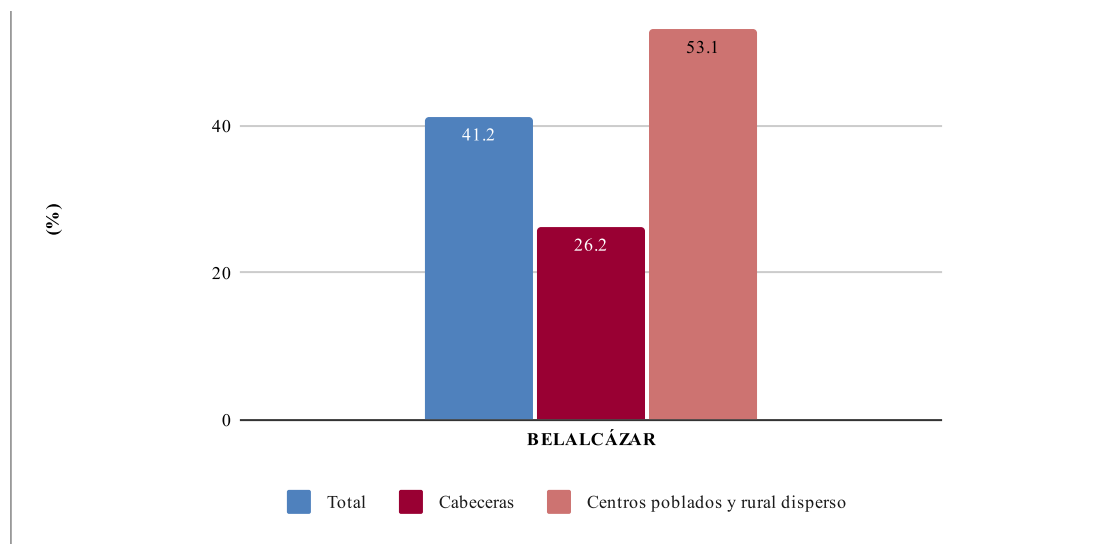
Medida de Pobreza Multidimensional Municipal
Principales dominios

Dominio	BELALCÁZAR
Total	41.2
Cabeceras	26.2
Centros poblados y rural disperso	53.1

Fuente: Censo Nacional de Población y Vivienda (CNPV 2018)

Fecha de publicación: 31 de enero de 2020

Medida de Pobreza Multidimensional Municipal



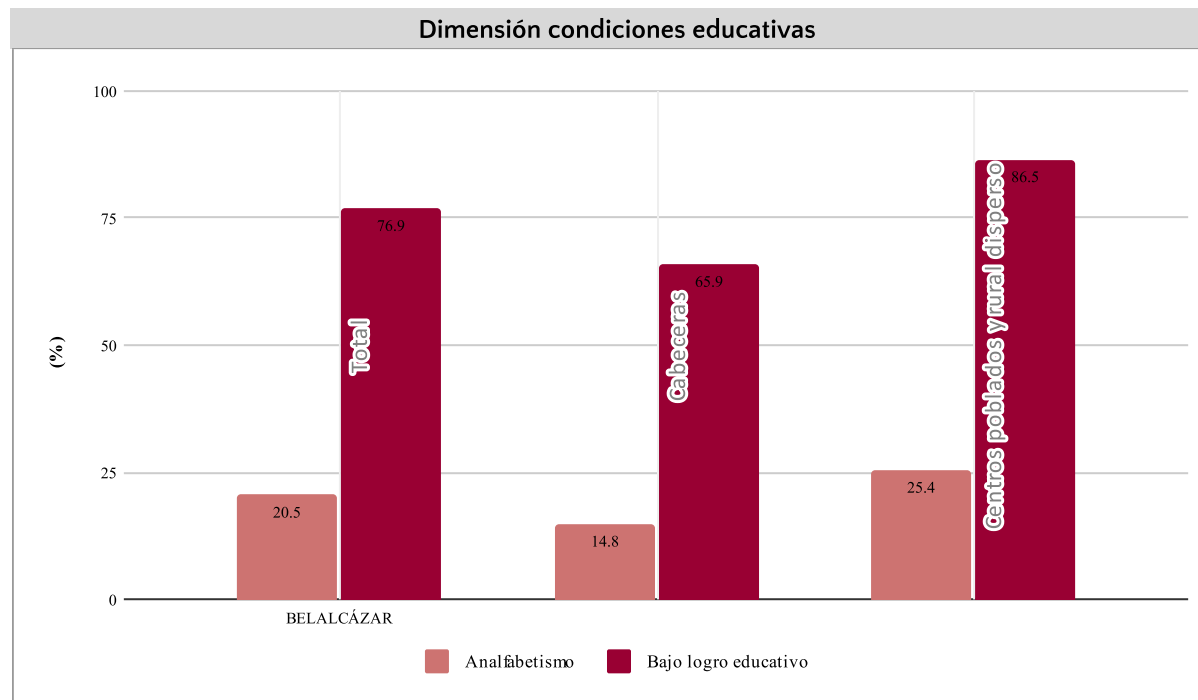
Fuente: Censo Nacional de Población y Vivienda (CNPV 2018)

Privaciones por hogar según variable Principales dominios		Municipio		
Privaciones por variable	BELALCÁZAR			
	Total	Cabeceras	Centros poblados y rural disperso	
Analfabetismo	20.5	14.8	25.4	
Bajo logro educativo	76.9	65.9	86.5	
Barreras a servicios para cuidado de la primera infancia	2.0	1.0	2.8	
Barreras de acceso a servicios de salud	5.2	6.0	4.4	
Tasa de dependencia	31.0	29.0	32.8	
Hacinamiento crítico	6.7	7.7	5.9	
Inadecuada eliminación de excretas	12.6	1.5	22.3	
Inasistencia escolar	3.9	2.4	5.2	
Material inadecuado de paredes exteriores	10.8	4.9	16.0	

Material inadecuado de pisos	6.7	0.3	12.4
Rezago escolar	19.5	14.9	23.5
Sin acceso a fuente de agua mejorada	20.1	0.8	37.0
Sin aseguramiento en salud	16.8	16.6	17.0
Trabajo infantil	2.1	1.2	2.9
Trabajo informal	87.3	84.4	89.8

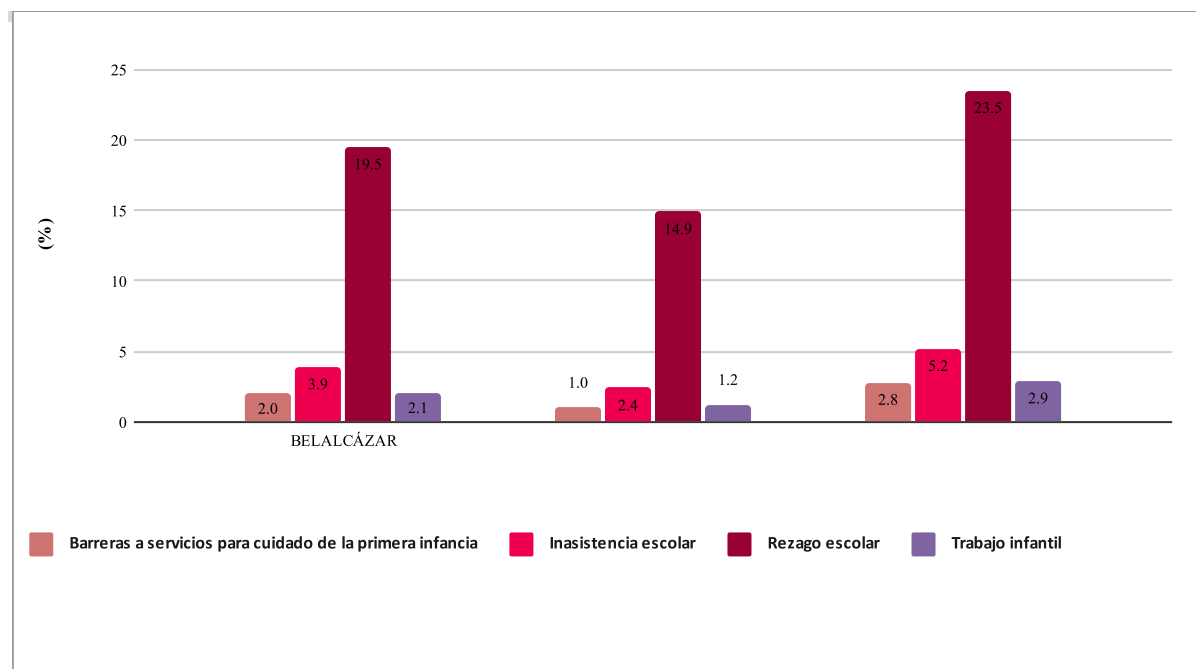
Fuente: Censo Nacional de Población y Vivienda (CNPV 2018)

Fecha de publicación: 31 de enero de 2020

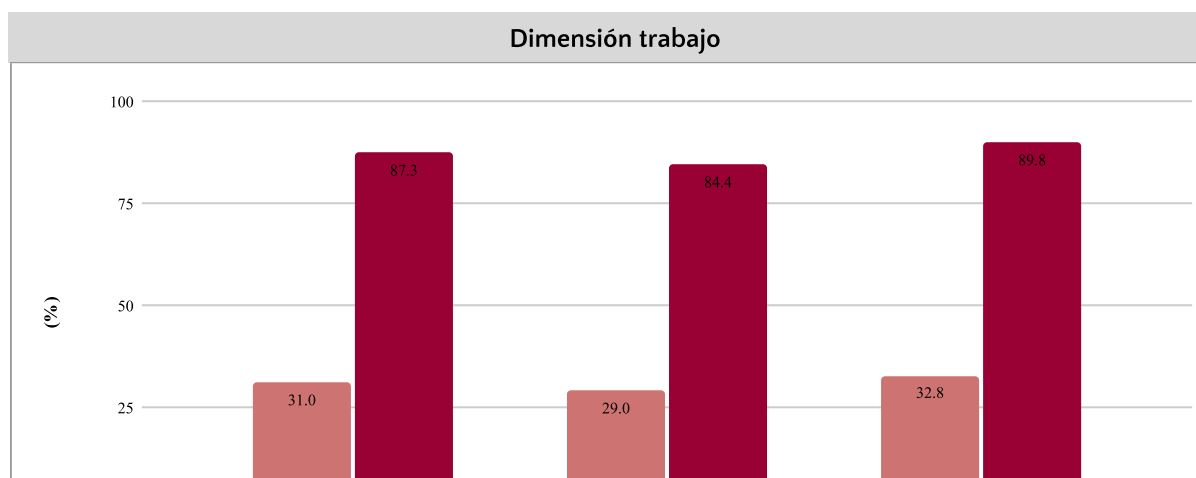


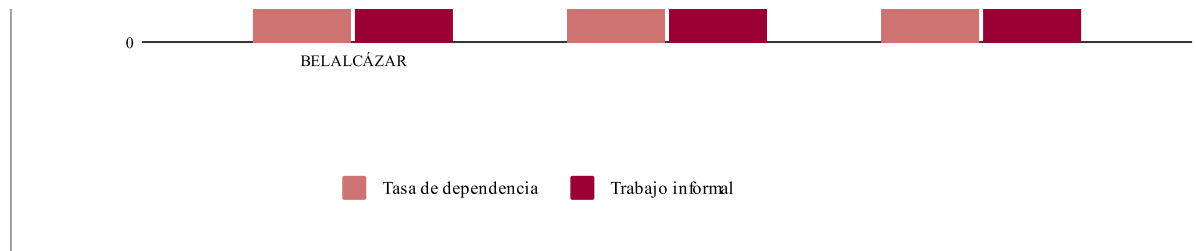
Fuente: Censo Nacional de Población y Vivienda (CNPV 2018)

Dimensión condiciones de la niñez y juventud



Fuente: Censo Nacional de Población y Vivienda (CNPV 2018)

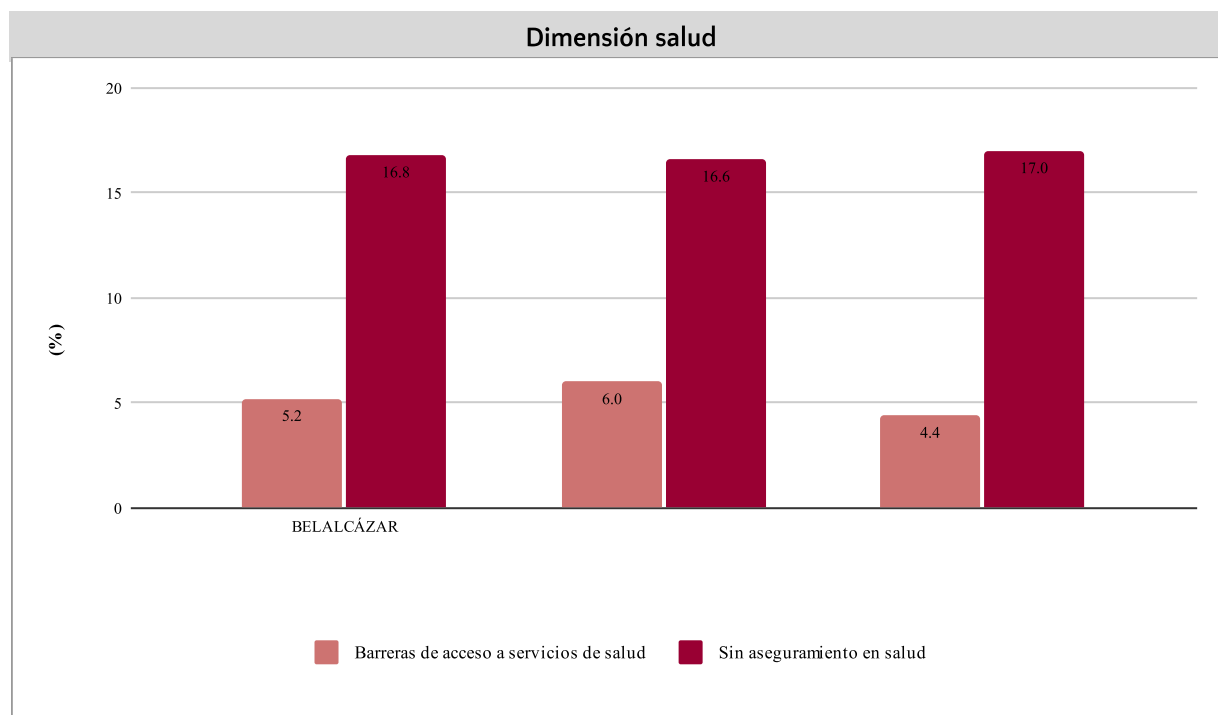




Fuente: Censo Nacional de Población y Vivienda (CNPV 2018)

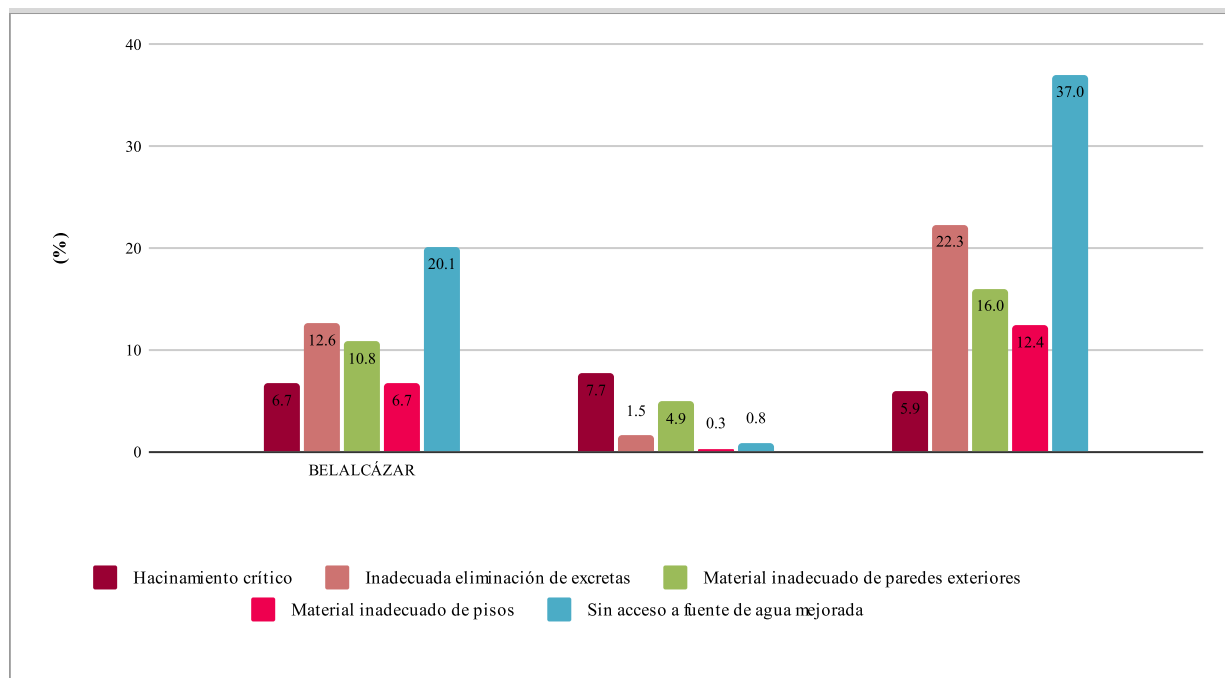
Los corregimientos departamentales: El Encanto, La Chorrera, La Pedrera, La Victoria, Mirití-Paraná, Puerto Alegría, Puerto Arica, Puerto Santander, Tarapacá, Barrancominas, Cacahual, La Guadalupe, Mapiripana, Morichal Nuevo, Pana Pana, Puerto Colombia, San Felipe, Pacoa, Papunahua y Yavaraté tienen información disponible para los dominios Total y Centros poblados y rural disperso.

|



Fuente: Censo Nacional de Población y Vivienda (CNPV 2018)

Dimensión condiciones de la vivienda y acceso a servicios públicos



Fuente: Censo Nacional de Población y Vivienda (CNPV 2018)

