



Adrien GATINEAU

Géomatique, Géomarketing, Informatique

Motivé, organisé et dynamique

📍 125 rue Pierre Brossolette,
85000 La Roche sur Yon

📞 06 40 29 68 99

✉ adgat34@gmail.com

🚗 Permis B

FORMATION

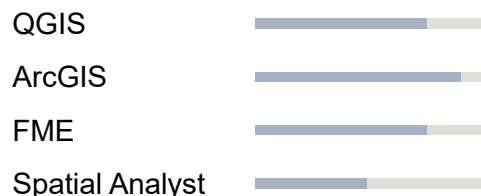


- **2018 - 2019 : Licence professionnelle : systèmes d'information géographique** : Université de La Rochelle - Année en cours
SIG, Programmation, Gestion de bases de données, WebSIG et analyse
- **2017 - 2018 : L2 Géographie et Aménagement du territoire** : Université de Nantes, IGARUN
Photointerprétation, relevés terrain, SIG et analyse
- **2016 - 2017 : L1 Géographie et Aménagement du territoire** : Université de Nantes, IGARUN
Cartographie, DAO et analyse
- **2015 - 2016 : Diplôme du Baccalauréat Général série ES** (mention bien) obtenu au lycée Notre Dame du Roc de la Roche sur Yon (85)
Appétence pour l'économie

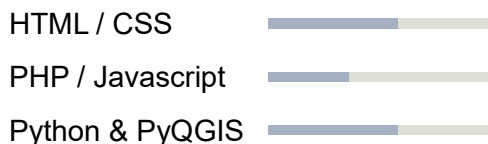
COMPETENCES GEOMATIQUES



SIG / Analyse



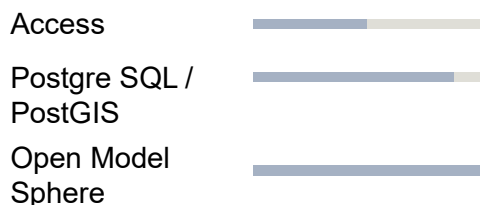
Développement



Webmapping




Bases de données



DAO / Cartographie



Logiciel Géomarketing



AUTRES COMPETENCES



Bureautique

- Microsoft Office
- Libre Office

Autres :

- Adobe Premiere Pro
- Adobe InDesign

Langues



Langue maternelle



Niveau B1 - B2



Niveau A2

Management & Marketing

- Gestion de projet
- Gestion d'équipe
- Auto-formation marketing



Conférences

2018 : Participation au **Geoworld 2018** organisé par GEOCONCEPT, **réalisation d'une soutenance** de projet d'application en séance plénière et **rencontre avec des professionnels** ; 12 Juin 2018

2018 : Conférence francophone ESRI : **SIG 2018** ; Les Docks Aubervilliers ; 10 et 11 Octobre 2018 : **rencontre avec des professionnels**

Visites

2018 : Rencontre avec des professionnels : société GEOCONCEPT, ST Development, BPGO (Banque Populaire Grand Ouest), NAOMIS, SCE, Géo-Vendée et service de l'agglomération de la Roche sur Yon

Projets

2019 : **Projet tutoré Pelagis (Observatoire)** de **Janvier à Mars 2019** : création d'une base de données Postgres et développement d'outils d'automatisation QGIS pour les campagnes aériennes de Pélagis en Python

2018 : **Projet de groupe** : réalisation d'un webSIG pour le projet d'inventaire des patrimoines culturels de la Région de Fatick au Sénégal

EXPERIENCE PROFESSIONNELLE



GEOCONCEPT : Avril 2019 - Août 2019 - Stage de fin de cursus

- Sectorisation de territoires en fonction de problématiques métier : analyse de cas clients pour améliorer la qualité des résultats de sectorisation
- Développement d'un programme de génération de données "fake" en python
- Réalisation de projet sur la base de méthode AGILE

Stages de découverte

- **Gan Assurance : 2017** : Stage de découverte d'une semaine des métiers de l'assurance à la Roche sur Yon (85)
- **SDIS 85 : 2015** : Stage d'une semaine de découverte des métiers liés à la géomatique à la Roche sur Yon (85)
- **Géo-Vendée : 2013** : Stage d'une semaine de découverte de la cartographie à la Roche sur Yon (85)

Juillet 2018 - Août 2018 - CAVAC (Coopérative Agricole Vendéenne d'Approvisionnement et de Vente) - Chauffeur

- Récolte d'échantillons dans les différents sites CAVAC de Vendée
- Destockage et rangement des échantillons

Juin 2017 - Août 2017 - Brioches Fonteneau - Opérateur polyvalent

- Gestion de la fermentation et cuisson des brioches
- Gestion de deux personnes

Juillet 2016 - Sodiroche SAS (Leclerc) - Employé commercial

- Mise en rayon
- Recensement des stocks

CENTRES D'INTERET



Théâtre - Cinéma



Sport : Natation, Cyclisme,
Basket-ball



Voyages