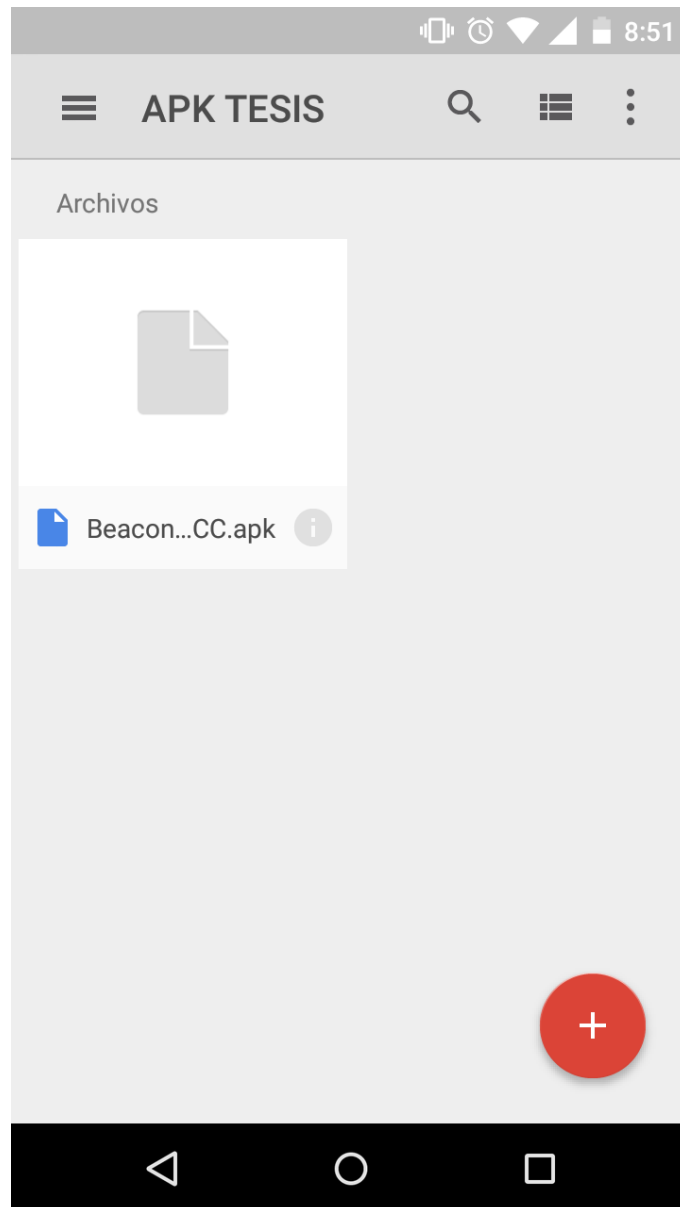
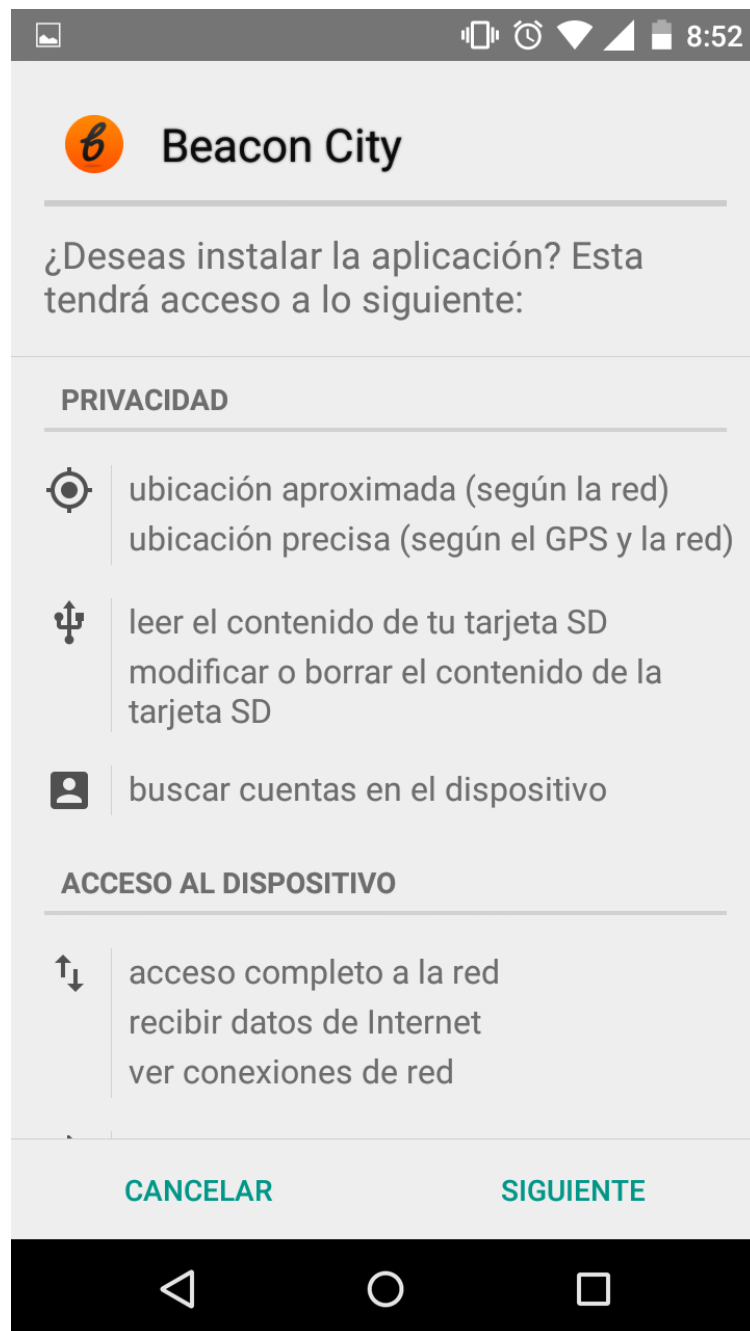


MANUAL DE INSTALACION – BEACON CITY

Inicialmente tomamos el archivo .apk y lo pasamos a la memoria interna del celular. Allí lo ubicaremos en la dirección donde lo guardamos y le damos un toque.



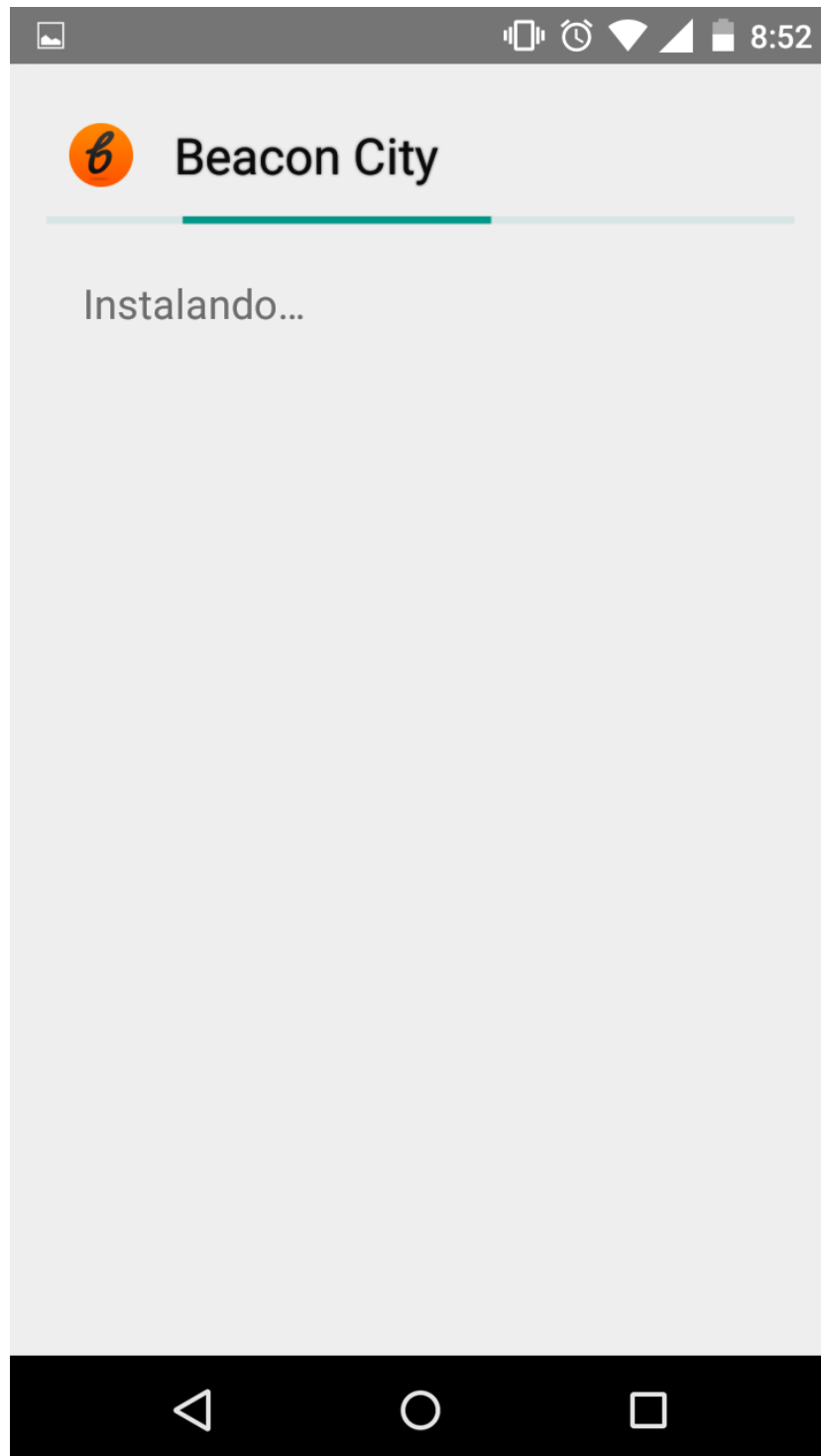
Al realizar esto aparecerá la siguiente pantalla. Leemos los permisos que solicita la aplicación, para ello tocamos en siguiente.



Una vez aceptando los permisos a los cuales tendrá acceso la aplicación tocamos donde dice instalar.



La aplicación procederá a instalarse. Esperamos unos segundos.



Una vez el proceso haya terminado aparecerá la siguiente imagen donde se le informa al usuario que la instalación fue satisfactoria. Ahora si el usuario desea abrir la aplicación en ese mismo instante solo debe tocar donde dice abrir.

