

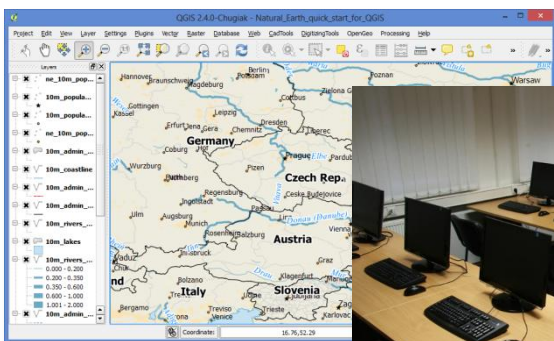


Základní kurz QGIS

Úvod do systému

V tomto kurzu Vás naučíme samostatně pracovat s prostorovými informacemi v prostředí QGIS, vytvářet mapy a analyzovat data. Naučíte se pracovat s rastrovými a vektorovými daty včetně dat online a pracovat se zásuvnými moduly.

Maximální počet účastníků kurzu: 12 osob



Kdy: 3-4. října 2014

Kde: www.edu2000.cz
Oldřichova 49, Praha 2
Tram Svatoplukova
50°04'N, 14°25'E

Cena: 1000,- Kč student při registraci do 30.9., maximálně 5 míst
6000,- Kč včasná registrace do 30.9.
8000,- Kč plná cena

<http://www.gismentors.eu/skoleni/qgis>

QGIS je multiplatformní Geografický informační systém (GIS) s širokou komunitou uživatelů a nepřehledným množstvím zásuvných modulů. Má minimální požadavky na hardware a je zdarma, je proto vhodný jak pro občasné použití, tak pro nejnáročnější aplikace. Je vyvíjen jako Open Source, což zaručuje dlouhodobou udržitelnost fungování vyvinutého pracovního postupu i jeho rozšiřitelnost. Je klíčovou komponentou systému produktů Open Source Geospatial Foundation, který umožňuje komplexní a profesionální využití Vašich geografických dat.

Obsah kurzu

Začínáme s QGIS: Úvod do QGIS, ovládání mapového okna, přidání naší první vrstvy, ovládání programu

Vytváříme první mapu: Nastavení mapy v systému S-JTSK, práce s vektorovými daty a jejich vykreslování, práce s vrstvami

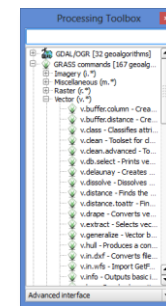
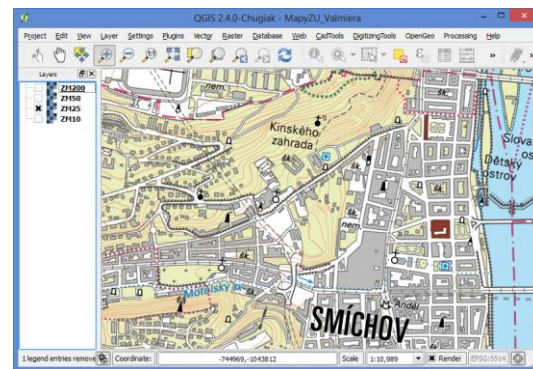
Práce s vektorovými daty: Popisné informace, nastavení popisků a jejich klasifikace

Příprava k tisku: Vytváření a nastavení mapové kompozice, tisk

Editujeme vektorová data: Vytváření nové vektorové vrstvy, topologie prvků, formuláře, akce

Práce s rastry: Práce s rastrovými daty, nastavení vykreslování, analýzy terénu

Práce s daty online: Data ve standardech Web Mapping Services a Web Feature Services, využití dat Open Street Map a Google



<http://www.gismentors.eu/skoleni/qgis>