

OFICINA NACIONAL DE PROCESOS ELECTORALES
Votar es tu poder de elegir









ELECCIONES GENERALES 2026



AMBITO DE ODPE: PAITA

Coordenada Geogrficas Datum: WGS84
Fuente: Base de datos SIGE - OpenStreetmap - FT ONPE

Gerencia de Planeamiento y Presupuesto
Sub Gerencia de Modernizacin
Geografa Electoral


LOS LIMITES POLITICOS ADMINISTRATIVOS SON REFERENCIALES


	Total de distritos mbito de ODPE:	13
	Total de locales de votacin ODPE:	46
	Total de mesas de sufragio ODPE:	568
	Total de electores mbito ODPE:	164457
	Total de electores hombres ODPE:	82835
	Total de electores mujeres ODPE:	81622
	Total de elec. hombres discapacidad ODPE:	697
	Total de elec. mujeres discapacidad ODPE:	544
	Total de CCPP mbito ODPE:	7
	Total de distritos VRAEM mbito ODPE:	0




ONPE - FREE

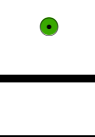
Legenda


 SEDE ODPE


 LOCALES_2025

CAPITALES

 Departamental

 Provincial

 Distrital

 DEPARTAMENTO

 PROVINCIAS

 DISTRITOS

