

INSTRUCTIVO PARA VISUALIZAR MAPA WEB EMC 2023

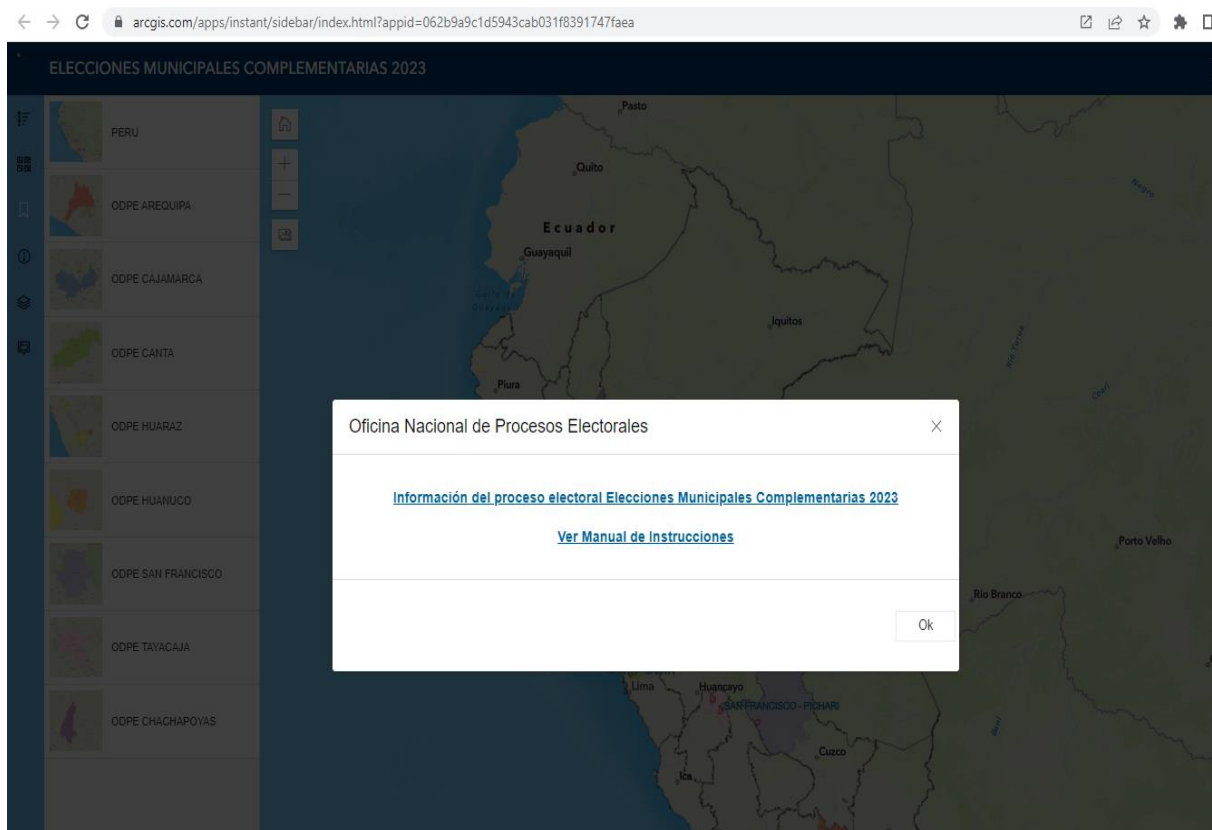
1. Abrir una ventana dentro de un navegador de internet (google, Internet Explorer, Mozilla Firefox)



2. Luego de ello deberá ingresar el siguiente link donde se encuentra alojado el mapa web:

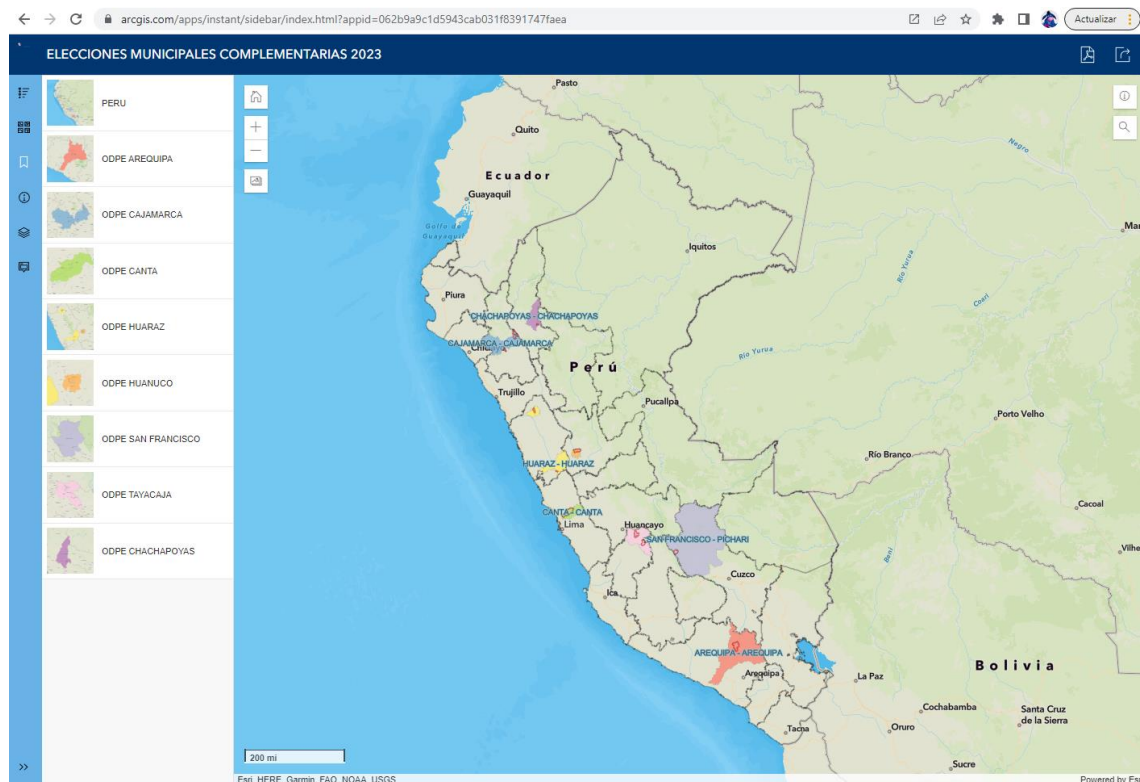
Mapa WEB dinámico: <https://tinyurl.com/GIS-EMC2023>

Una vez ingresado se mostrará la siguiente pantalla:



3. El mapa web está compuesto de los siguientes componentes:





a) **Barra de menú lateral:**



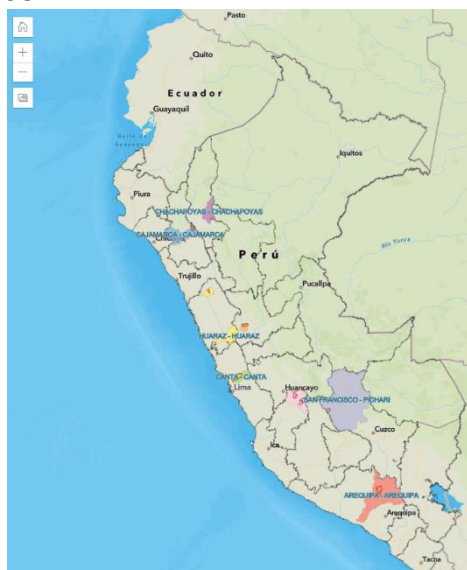
b) **Leyenda y detalles:**








- c) **Mapa Dinámico:** se muestra el ámbito nacional dentro del cual se pueden realizar las siguientes funciones:

	Zoom Centrar
	Acercar
	Alejar
	Captura de Pantalla

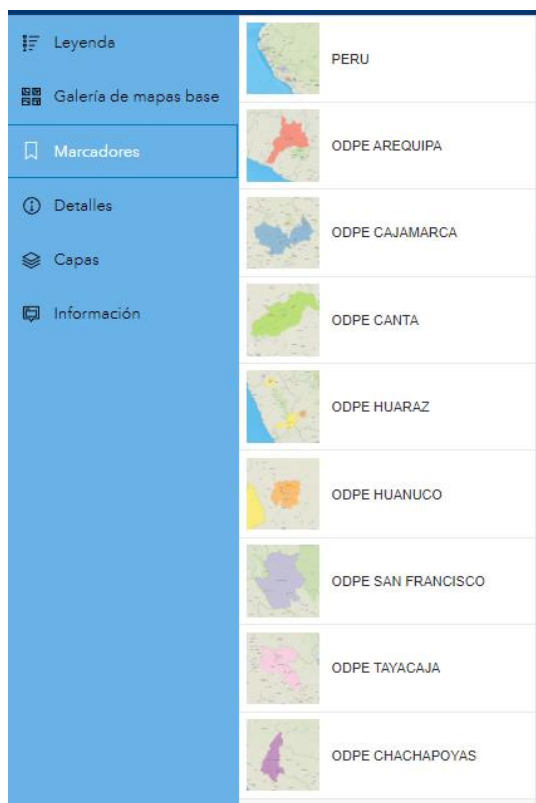
Estas funciones se habilitan haciendo click en los iconos antes señalados.



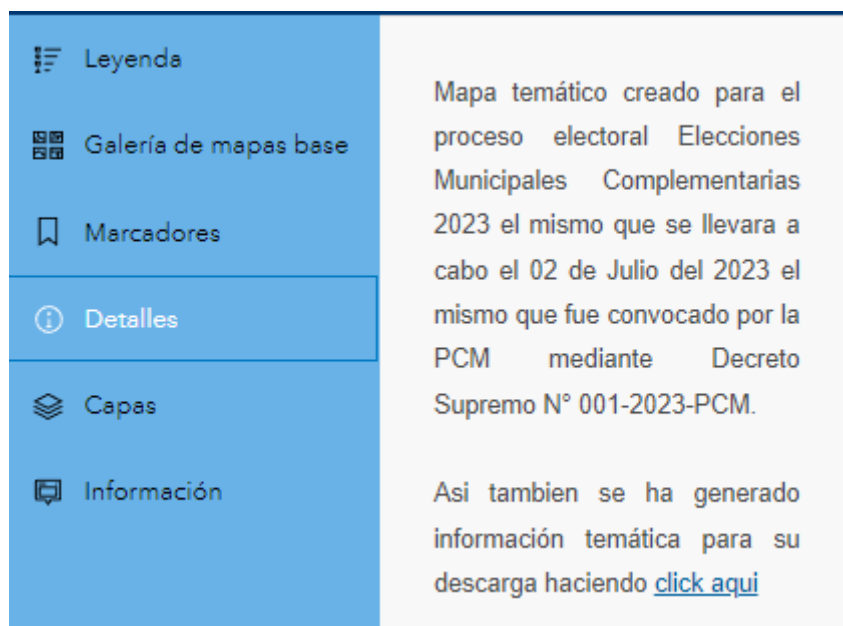
- **Opción Mapa Base:** dentro de esta opción se puede realizar el cambio de mapa base (fondo) que permite visualizar detalles según el criterio del usuario, combinando los botones de acercamiento.

	Leyenda		Híbrido de imágenes
	Galería de mapas base		Calles
	Marcadores		Topográfico
	Detalles		Océanos
	Capas		OpenStreetMap
	Información		

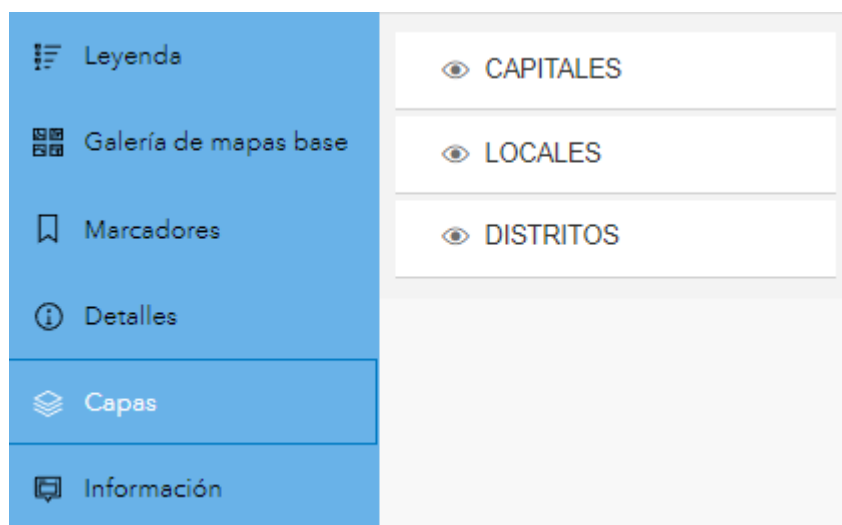
- **Opción Marcadores:** esta opción nos permite visualizar cada uno de los ámbitos de las 08 ODPE y sus respectivos distritos que la conforman, las mismas que pueden visualizarse activando cada una de ellas.



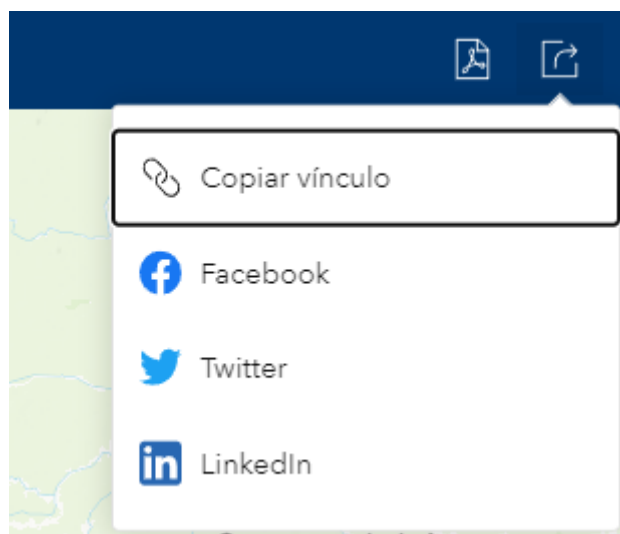
- **Opción Detalles:** esta opción nos permite visualizar una breve reseña del proceso electoral.



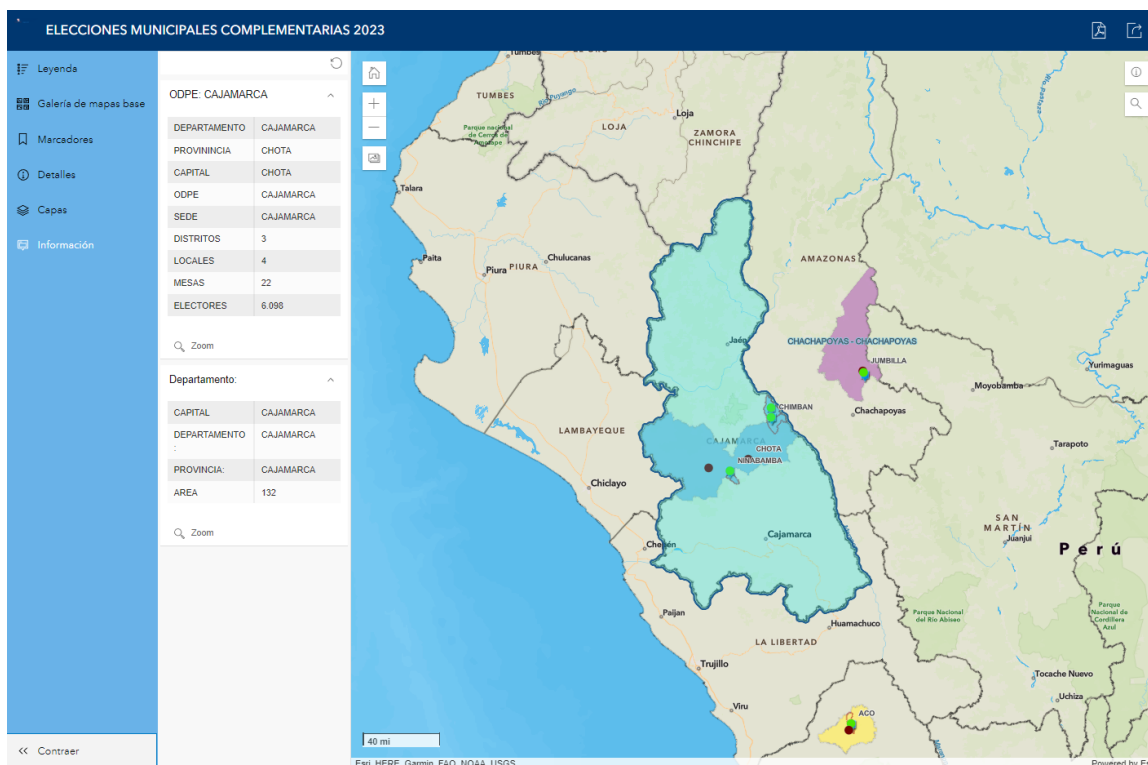
- **Opción Capas:** esta opción muestra las capas georreferenciadas activas y no activas, las mismas que pueden visualizarse activando las casillas y esta se visualizará dentro del mapa dinámico



- **Opción Compartir:** esta opción permite compartir el mapa a través de nuestras redes sociales tipo Facebook, Twitter, LinkedIn y vía Em@il.

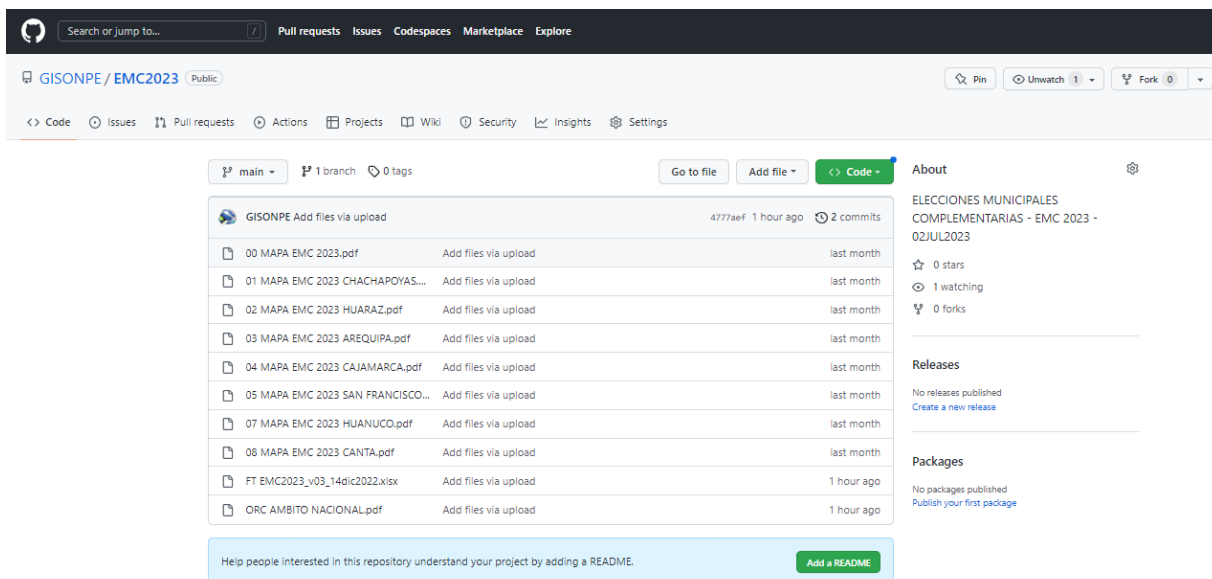


- **Opción Información:** esta opción permite visualizar los datos contenidos en las capas que seleccionan las mismas que provienen de la ficha técnica de las EMC 2023



- Así también si desea ver y descargar lo productos temáticos generados para el proceso electoral lo puede hacer desde el siguiente link que se muestra a continuación:

Mapas ODPE: <https://github.com/GISONPE/EMC2023.git>



*Elaborado por: GPP – Sub Gerencia de Modernización – Geografía Electoral
Sugerencias y/o aportes: jgaramendi@onpe.gob.pe*