

Instructivo para visualizar Mapa WEB ERM OCT 2022

1. Abrir una ventana dentro de un navegador de internet (google, Internet Explorer, Mozilla Firefox)



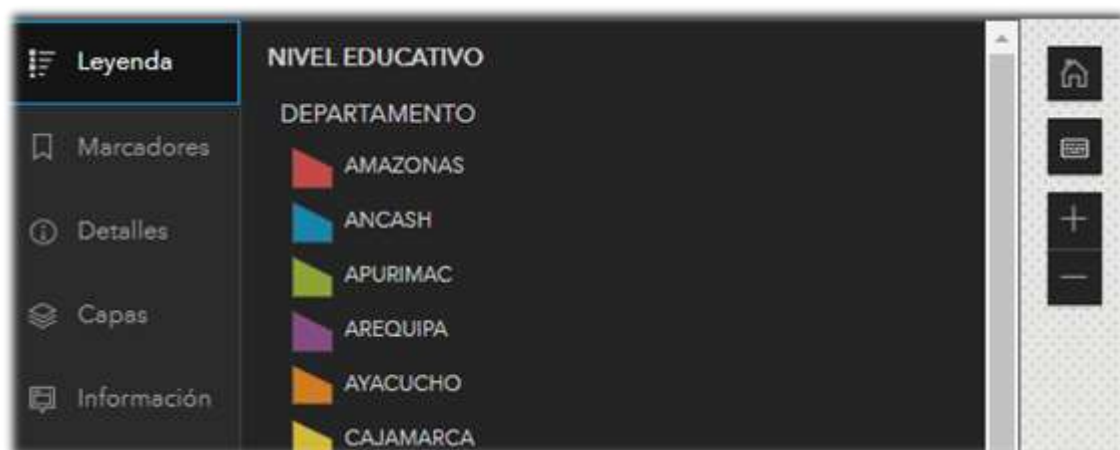
2. Luego de ello deberá ingresar el siguiente link:
<https://www.arcgis.com/apps/instant/sidebar/index.html?appid=ddd89bd7826e4dab9c55c736f4c5fe6f> el cual mostrará el ingreso al mapa web dinámico creado para el proceso **ERM OCT 2022**



3. El mapa web está compuesto de los siguientes componentes:
- Barra de menú lateral:



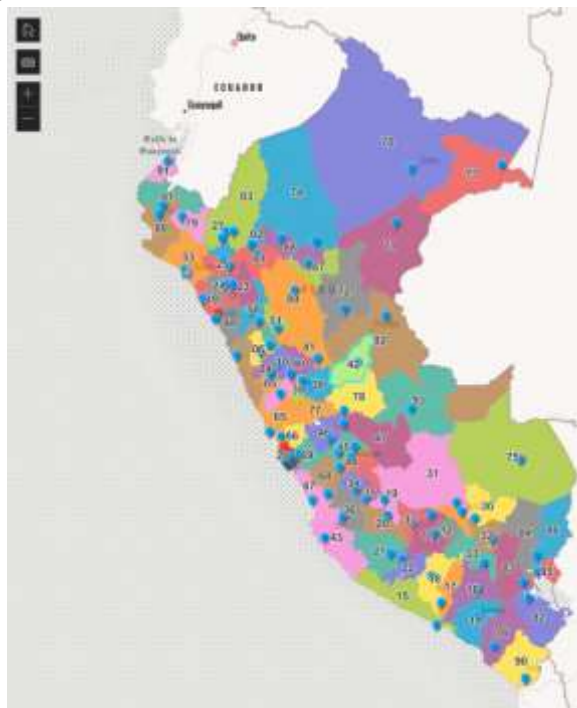
- Leyenda y detalles:



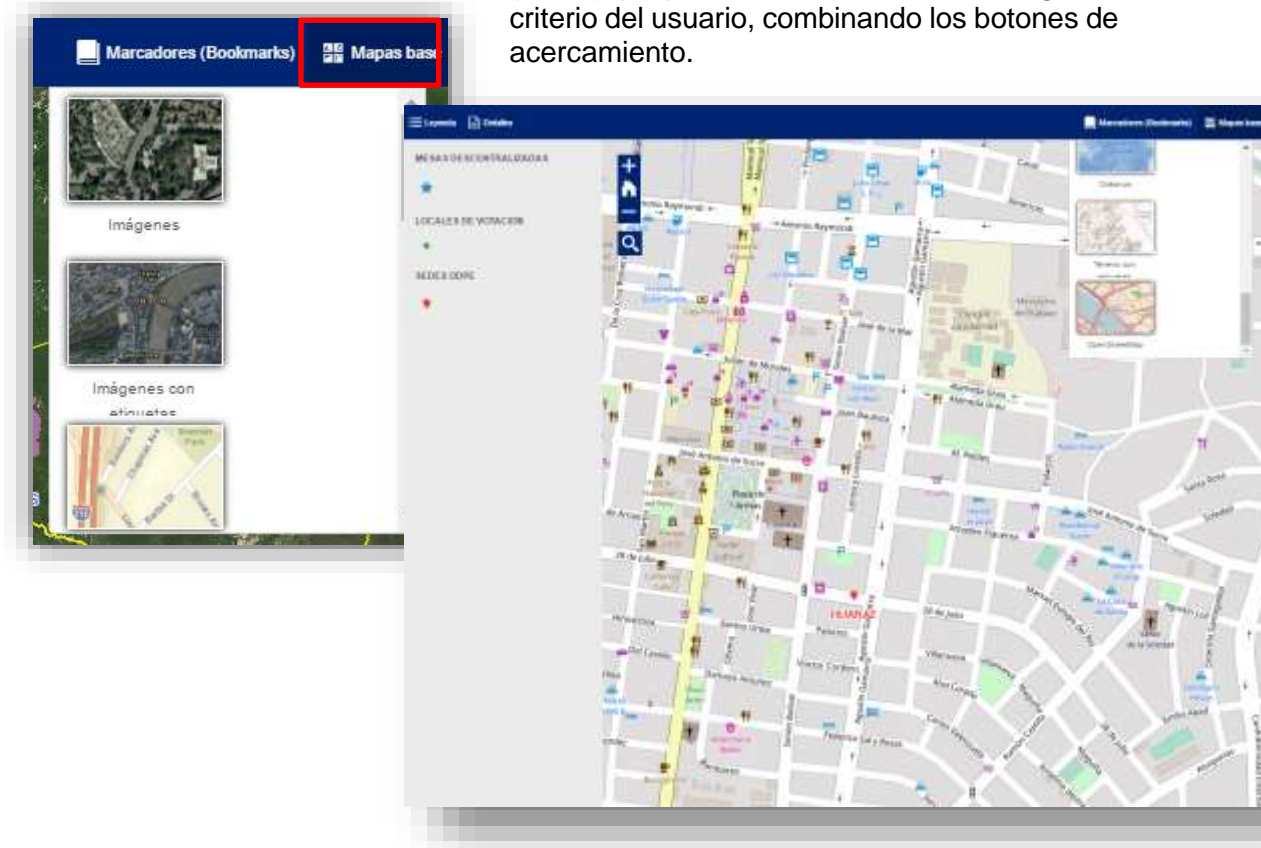
- c) **Mapa Dinámico**: se muestra el ámbito nacional dentro del cual se puede realizar las siguientes funciones:

- + Zoom**
- Centrar mapa**
- Alejar**
- Buscar**

Estas funciones se habilitan haciendo click en los iconos antes señalados.



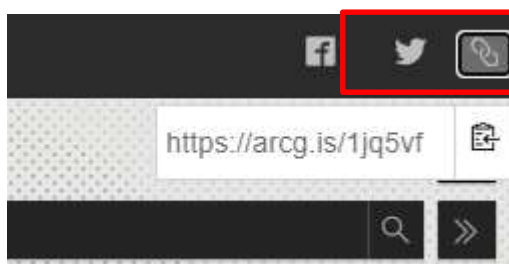
- Opción **Mapa Base**: dentro de esta opción se puede realizar el cambio de mapa base (fondo) que permite visualizar detalles según el criterio del usuario, combinando los botones de acercamiento.



- Opción **Capas**: esta opción muestra las capas georreferenciadas activas y no activas, las mismas que pueden visualizarse activando las casillas y esta se visualizará dentro del mapa dinámico

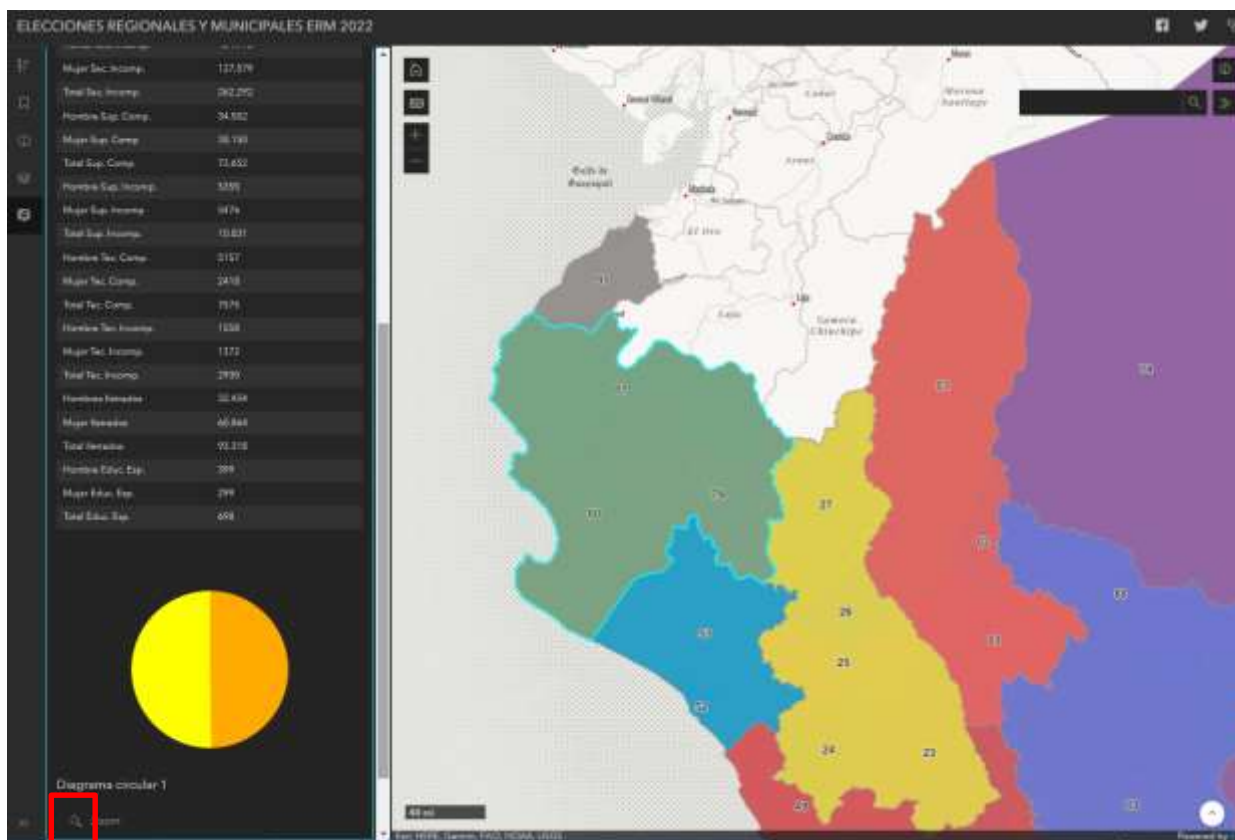


- Opción **Compartir**: esta opción permite compartir el mapa a través de las redes sociales tipo Facebook, Twitter, Google Plus y vía Em@il.

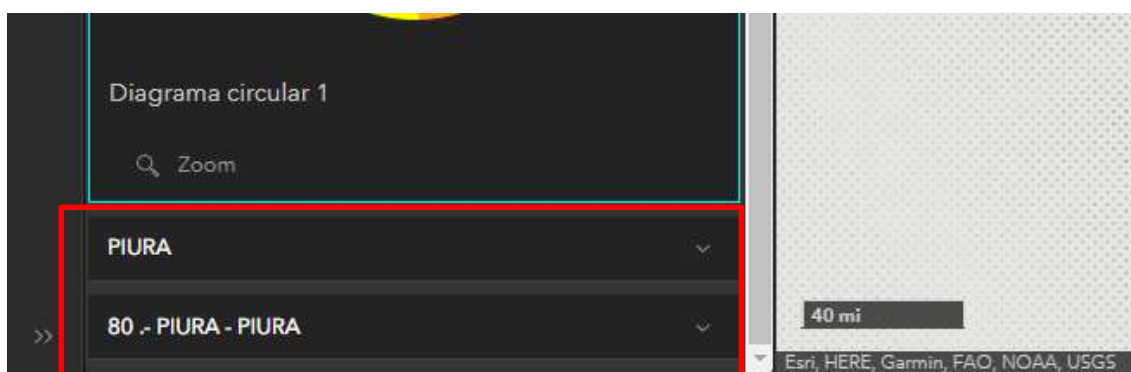


Visualizar datos

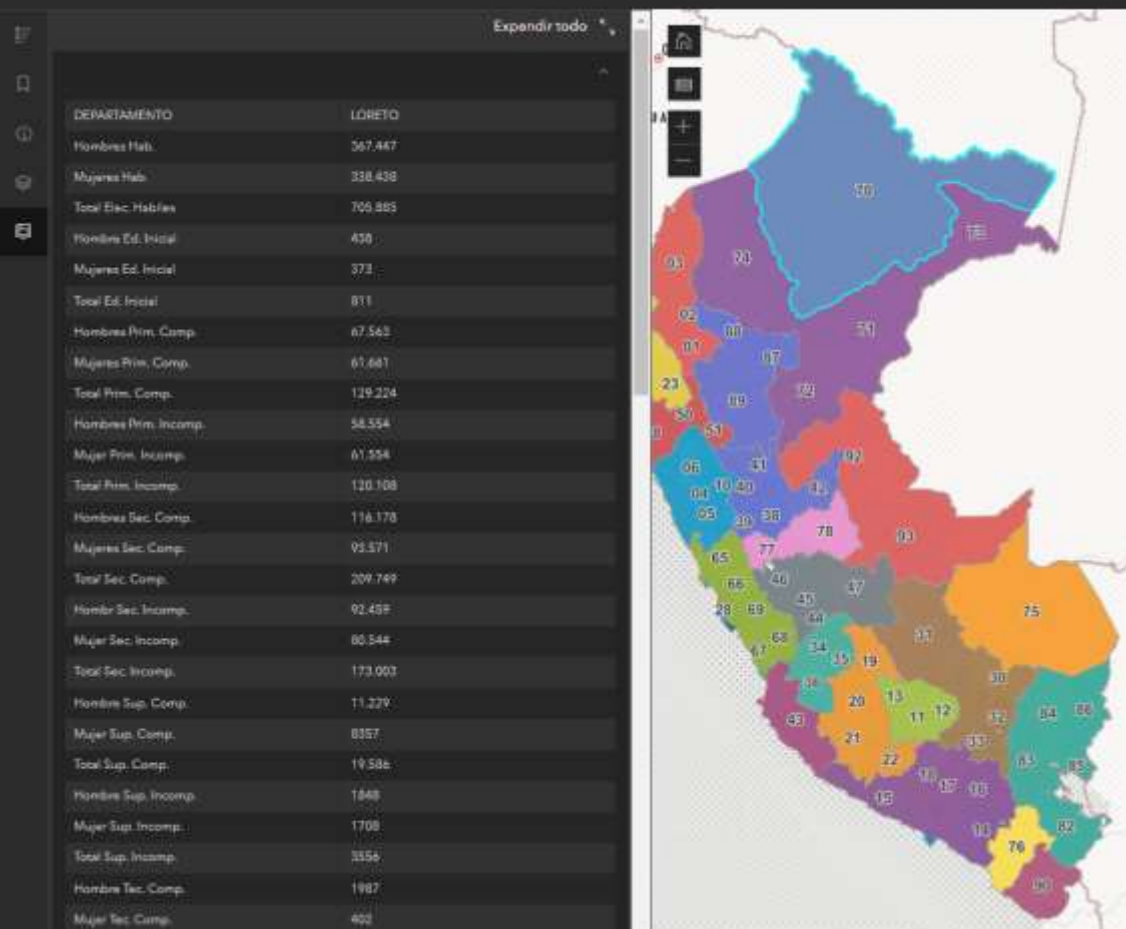
- Para visualizar los datos electorales solo se debe hacer un click sobre el elemento cartográfico ya sea Departamento, la ODPE, Sede de la ODPE u otro elemento dentro del mapa web; si desea hacer un acercamiento al elemento hacer click en la lupa. 🔍



Una vez que realizo el click en el elemento a visualizar se mostrara una ventana emergente como la que se muestra a continuación en el cual dice **1 de 2** eso significa que existen dos elementos en selección y que pueden mostrar de manera individual marcando en la flecha



ELECCIONES REGIONALES Y MUNICIPALES ERM 2022



Elaborado por: GPP – Sub Gerencia de Modernización – Geografía Electoral
Sugerencias y/o aportes: jgaramendi@onpe.gob.pe