

KECAMATAN MAKALE SELATAN DALAM ANGKA

Subdistrict In Figure



2022



**BADAN PUSAT STATISTIK
KABUPATEN TANA TORAJA**
BPS - Statistics of Tana Toraja Regency

KECAMATAN MAKALE SELATAN DALAM ANGKA

Subdistrict In Figure



2022

KECAMATAN MAKALE SELATAN DALAM ANGKA
Makale Selatan Subdistrict in Figures
2022

ISSN: ...

No. Publikasi/*Publication Number*: 7318.2218

Katalog /*Catalog*: 1102001.7318041

Ukuran Buku/*Book Size*: 14,8 cm x 21 cm

Jumlah Halaman/*Number of Pages* : xxviii + 88 hal/*pages*

Naskah/*Manuscript*:

BPS Kabupaten Tana Toraja

BPS-Statistics of Tana Toraja Regency

Penyunting/*Editor*:

BPS Kabupaten Tana Toraja

BPS-Statistics of Tana Toraja Regency

Desain Kover/*Cover Design*:

BPS Kabupaten Tana Toraja

BPS-Statistics of Tana Toraja Regency

Ilustrasi Kover/*Cover Illustration*:

Tradisi dan Budaya Toraja/*Tradition and Culture of Toraja*

Sebagian Ilustrasi Bersumber dari/*Some Illustration are sourced from*:

Freepik.com

Flaticon.com

Diterbitkan oleh/*Published by*:

©BPS Kabupaten Tana Toraja/*BPS-Statistics of Tana Toraja Regency*

Dicetak oleh/*Printed by*:

UD. Areso

Dilarang mengumumkan, mendistribusikan, mengomunikasikan, dan/atau menggandakan sebagian atau seluruh isi buku ini untuk tujuan komersil tanpa izin tertulis dari Badan Pusat Statistik Kabupaten Tana Toraja.

Prohibited to announce, distribute, communicate, and/or copy part or all of this book for commercial purpose without permission from BPS-Statistics of Tana Toraja Regency.

TIM PENYUSUN/TEAM MEMBERS

Pengarah/Director

Lukitoningtyas, S.ST., M.Si.

Penanggung Jawab/Persons in Charge

Lukitoningtyas, S.ST., M.Si.

Penyunting/Editors

Patrianus David, S.Kom.

Pengolah Data dan Penulis Naskah/Data Processor and Writers

Yusuf Arief Pratama, S.Tr.Stat.

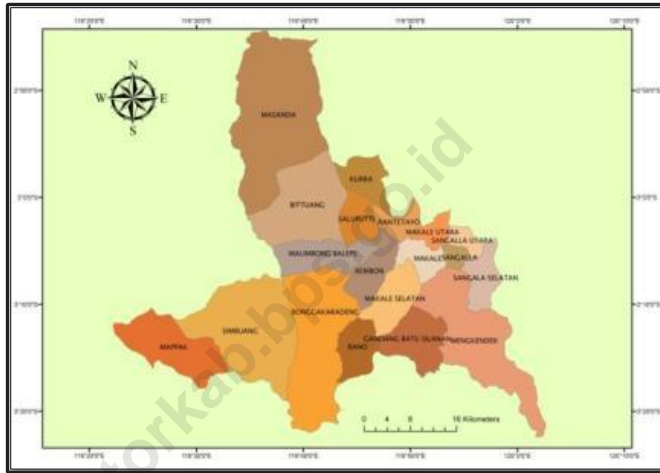
Penata Letak/Layout Designers

Yusuf Arief Pratama, S.Tr.Stat.

KONTRIBUTOR DATA/DATA CONTRIBUTORS

1. Kementerian Agama/*Ministry of Religious Affair*
2. Kementerian Pendidikan dan Kebudayaan/*Ministry of Education and Culture*
3. Badan Meteorologi Klimatologi dan Geofisika/*Meteorological, Climatology, and Geophysical Agency*
4. Badan Pusat Statistik/*BPS-Statistics Indonesia*
5. Dinas Pertanian Kabupaten Tana Toraja/*Agriculture Department of Tana Toraja Regency*
6. Kantor Kecamatan Makale Selatan/*Makale Selatan Sub-distict Office*

<https://tatorkab.bps.go.id/>



KEPALA BPS KABUPATEN TANA TORAJA
CHIEF STATISTICIAN OF TANA TORAJA REGENCY



LUKITONINGTYAS,S.ST., M.Si.



KATA PENGANTAR

Kecamatan Makale Selatan Dalam Angka 2022 merupakan publikasi tahunan yang diterbitkan oleh BPS Kabupaten Tana Toraja. Publikasi ini menyajikan beragam jenis data yang bersumber dari data hasil sensus dan survei yang dilaksanakan BPS serta data dari berbagai Instansi Pemerintah di Kabupaten Tana Toraja. Publikasi ini memuat gambaran umum tentang keadaan geografi dan iklim, pemerintahan, serta perkembangan kondisi sosial demografi dan perekonomian di Kecamatan Makale Selatan. Untuk memudahkan pemahaman dan pemanfaatan data, disertakan juga penjelasan teknis dari setiap jenis statistik yang disajikan.

Seiring dengan meningkatnya kebutuhan konsumen data, publikasi Kecamatan Makale Selatan Dalam Angka terus mengalami penyempurnaan baik struktur maupun muatannya. Akses untuk mengunduh publikasi Kecamatan Makale Selatan Dalam Angka dapat melalui situs BPS Kabupaten Tana Toraja (tatorkab.bps.go.id) tanpa dikenakan biaya.

Publikasi ini dapat terwujud berkat kerjasama dan partisipasi dari berbagai pihak. Kepada semua pihak yang telah memberikan kontribusi kami sampaikan terima kasih. Semoga publikasi yang disajikan bermanfaat untuk berbagai keperluan. Kami mengharapkan saran dan tanggapan dari para pengguna publikasi ini untuk perbaikan pada edisi yang akan datang.

Makale , September 2022
Kepala BPS
Kabupaten Tana Toraja

LUKITONINGTYAS, S.ST., M. Si.



PREFACE

Makale Selatan Sub-district in Figures 2022 is an annual publication published by BPS-Statistics of Tana Toraja Regency which presents various types of data resulted from censuses and surveys conducted by BPS-Statistics of Tana Toraja Regency and other Government Institutions in Tana Toraja Regency. This publication contains a general description of the geographical and climatic conditions, governance, and the development of sociodemographic and economic conditions in Makale Selatan Sub-district. To provide a better understanding and utilization of data, technical explanations are also included for each statistics.

In line with the increasing needs of data consumers, both structure and content of Makale Selatan Sub-district in Figures have been continuously improved. This publication is accessible on BPS-Statistics of Tana Toraja Regency's site (tatorkab.bps.go.id) for free.

The release of this publication has been made possible due to the assistance and contribution of various parties. To all parties who have contributed in the completion of this publication, we would like to express our high appreciation and gratitude. Hopefully this publication will be a useful resource for variety of purposes. Feedback and suggestion to improve the publication are always welcomed.

Makale, September 2022

*Chief Statistician of
Tana Toraja Regency*

LUKITONINGTYAS, S.ST., M. Si.

DAFTAR ISI/CONTENTS

| | Halaman <i>Page</i> |
|--|------------------------|
| Kata Pengantar/ <i>Preface</i> | xi |
| Daftar Isi/ <i>Contents</i> | xiii |
| Daftar Tabel/ <i>List of Tables</i> | xv |
| Daftar Gambar/ <i>List of Figures</i> | xxiii |
| Penjelasan Umum/ <i>Explanatory Notes</i> | xxv |
| Daftar Singkatan/ <i>List of Abbreviation</i> | xxvii |
| 1. Geografi dan Iklim/ <i>Geography and Climate</i> | 1 |
| 2. Pemerintahan/ <i>Government</i> | 9 |
| 3. Penduduk/ <i>Population</i> | 17 |
| 4. Sosial dan Kesejahteraan Rakyat/ <i>Social and Welfare</i> | 25 |
| 5. Pertanian/ <i>Agriculture</i> | 53 |
| 6. Pariwisata, Transportasi, dan Komunikasi/ <i>Tourism, Transportation, and Communication</i> | 67 |
| 7. Perbankan, Koperasi, dan Perdagangan/ <i>Banking, Cooperative, and Trade</i> | 79 |

DAFTAR TABEL/LIST OF TABLES

| | | Halaman Page |
|------------|---|-----------------|
| 1. | GEOGRAFI DAN IKLIM/GEOGRAPHY AND CLIMATE | |
| 1.1 | KEADAAN GEOGRAFI GEOGRAPHY CONDITION | |
| 1.1.1 | Luas Daerah Menurut Lembang/Kelurahan di Kecamatan Makale Selatan, 2021 <i>Total Area by Villages/Kelurahan in Makale Selatan Subdistrict, 2021</i> | 6 |
| 1.1.2 | Jarak ke Ibukota Kecamatan dan Ibukota Kabupaten/Kota Menurut Lembang/Kelurahan di Kecamatan Makale Selatan (km), 2021 <i>Distance to the Subdistrict Capital and Regency/Municipal Capital by Villages/Kelurahan in Makale Selatan Subdistrict (km), 2021</i> | 7 |
| 1.2 | KEADAAN IKLIM CLIMATE CONDITION | |
| 1.2.1 | Pengamatan Unsur Iklim Menurut Bulan di Stasiun Makale Selatan, 2021 <i>Observation of Climate Elements by Month at Makale Selatan Station, 2021</i> | 8 |
| 2. | PEMERINTAHAN/GOVERNMENT | |
| 2.1 | WILAYAH ADMINISTRATIF ADMINISTRATIVE AREA | |
| 2.1.1 | Jumlah Rukun Warga (RW) dan Rukun Tetangga (RT) Menurut Lembang/Kelurahan di Kecamatan Makale Selatan, 2021 <i>Number of Rukun Warga and Rukun Tetangga by Villages/ Kelurahan in Makale Selatan Subdistrict, 2021</i> | 14 |
| 2.2 | SUMBER DAYA MANUSIA HUMAN RESOURCES | |
| 2.2.1 | Jumlah Pegawai Negeri Sipil Menurut Pemerintah Daerah dan Jenis Kelamin, 2021 <i>Number of Civil Servants by Local Government and Sex, 2021</i> | 15 |

| | | |
|------------|--|----|
| 2.2.2 | Jumlah Pegawai Negeri Sipil Pemerintah Daerah Kecamatan Makale Selatan Menurut Tingkat Pendidikan dan Jenis Kelamin, 2021 <i>Number of Civil Servants of Makale Selatan District Government by Educational Level and Sex, 2021</i> | 16 |
| 3. | PENDUDUK/POPULATION | |
| 3.1 | Penduduk, Distribusi Persentase Penduduk, Kepadatan Penduduk, Rasio Jenis Kelamin Penduduk Menurut Lembang/Kelurahan di Kecamatan Makale Selatan, 2021 <i>Population, Percentage Distribution of Population, Population Density, and Population Sex Ratio by Villages/Kelurahan in Makale Selatan Subdistrict, 2021</i> | 22 |
| 4. | SOSIAL DAN KESEJAHTERAAN RAKYAT/SOCIAL AND WELFARE | |
| 4.1 | PENDIDIKAN EDUCATION | |
| 4.1.1 | Banyaknya Lembang ¹ /Kelurahan yang Memiliki Fasilitas Sekolah Menurut Tingkat Pendidikan di Kecamatan Makale Selatan, 2019–2021 <i>Number of Villages¹/Kelurahan Having Educational Facilities by Educational Level in Makale Selatan Subdistrict, 2019–2021</i> | 32 |
| 4.1.2 | Jumlah Sekolah Menurut Tingkat Pendidikan di Kecamatan Makale Selatan, 2020/2021 dan 2021/2022 <i>Number of Schools by Educational Level in Makale Selatan Subdistrict, 2020/2021 and 2021/2022.....</i> | 33 |
| 4.1.3 | Jumlah Guru Menurut Tingkat Pendidikan di Kecamatan Makale Selatan, 2020/2021 dan 2021/2022 <i>Number of Teachers by Educational Level in Makale Selatan Subdistrict, 2020/2021 and 2021/2022.....</i> | 34 |
| 4.1.4 | Jumlah Murid Menurut Tingkat Pendidikan di Kecamatan Makale Selatan, 2020/2021 dan 2021/2022 <i>Number of Pupils by Educational Level in Makale Selatan Subdistrict, 2020/2021 and 2021/2022.....</i> | 35 |

4.2 KESEHATAN HEALTH

| | | |
|-------|---|----|
| 4.2.1 | Banyaknya Lembang ¹ /Kelurahan yang Memiliki Sarana Kesehatan Menurut Jenis Sarana Kesehatan di Kecamatan Makale Selatan, 2019–2021 <i>Number of Villages¹/Kelurahan Health Facilities by Type of Health Facilities in Makale Selatan Subdistrict, 2019–2021</i> | 36 |
|-------|---|----|

| | | |
|-------|---|----|
| 4.2.2 | Banyaknya Warga Penderita Kekurangan Gizi Menurut Lembang/Kelurahan di Kecamatan Makale Selatan, 2020 <i>Number of People with Malnutrition by Villages/Kelurahan in Makale Selatan Subdistrict, 2020.....</i> | 37 |
|-------|---|----|

4.3 PERUMAHAN DAN LINGKUNGAN HOUSING AND ENVIRONMENT

| | | |
|-------|---|----|
| 4.3.1 | Banyaknya Lembang/Kelurahan Menurut Sumber Air Minum Sebagian Besar Keluarga di Kecamatan Makale Selatan, 2019–2021 <i>Number of Villages/Kelurahan by Drinking Water Source of Majority Family in Makale Selatan Subdistrict, 2019–2021</i> | 38 |
|-------|---|----|

| | | |
|-------|---|----|
| 4.3.2 | Banyaknya Keluarga Menurut Lembang/Kelurahan dan Jenis Pengguna Listrik di Kecamatan Makale Selatan, 2021 <i>Number of Family by Villages/Kelurahan and Type of Electricity Consumer in Makale Selatan Subdistrict, 2021</i> | 39 |
|-------|---|----|

| | | |
|-------|--|----|
| 4.3.3 | Banyaknya Lembang/Kelurahan Menurut Sumber Penerangan Jalan Utama Lembang/Kelurahan di Kecamatan Makale Selatan, 2019–2021 <i>Number of Villages/Kelurahan by Source of Villages/Kelurahan's Main Street Illumination in Makale Selatan Subdistrict, 2019–2021</i> | 40 |
|-------|--|----|

| | | |
|-------|---|----|
| 4.3.4 | Banyaknya Lembang/Kelurahan Menurut Penggunaan Fasilitas Tempat Buang Air Besar Sebagian Besar Keluarga di Kecamatan Makale Selatan, 2019–2021 <i>Number of Villages/Kelurahan by Toilet Facility Used by Majority Family in Makale Selatan Subdistrict, 2019–2021</i> | 41 |
|-------|---|----|

| | | |
|-------|--|--|
| 4.3.5 | Banyaknya Lembang/Kelurahan Menurut Jenis Bahan Bakar untuk Memasak yang Digunakan Sebagian Besar Keluarga di Kecamatan Makale Selatan, 2021 | |
|-------|--|--|

| | | |
|------------|---|----|
| | <i>Number of Villages/Kelurahan by Type of Cooking Fuel Used by Majority Family in Makale Selatan Subdistrict, 2021</i> | 42 |
| 4.4 | AGAMA DAN SOSIAL LAINNYA | |
| | RELIGION AND OTHER SOCIAL AFFAIRS | |
| 4.4.1 | Jumlah Tempat Peribadatan Menurut Lembang/ Kelurahan di Kecamatan Makale Selatan, 2021 <i>Number of Worship Places by Villages/Kelurahan in Makale Selatan Subdistrict, 2021</i> | 43 |
| 4.4.2 | Banyaknya Kejadian Bencana Alam Menurut Lembang/Kelurahan dan Jenis Bencana Alam di Kecamatan Makale Selatan, 2020 <i>Number of Natural Disaster Events by Villages/Kelurahan and Type of Natural Disaster in Makale Selatan Subdistrict, 2020</i> | 44 |
| 4.4.3 | Banyaknya Korban Jiwa Akibat Bencana Alam Menurut Lembang/Kelurahan dan Jenis Bencana Alam di Kecamatan Makale Selatan, 2020 <i>Number of Fatalities Due to Natural Disasters by Villages/Kelurahan and Type of Natural Disaster in Makale Selatan Subdistrict, 2020</i> | 47 |
| 4.4.4 | Keberadaan Fasilitas/Upaya Antisipasi/Mitigasi Bencana Alam Menurut Lembang/Kelurahan di Kecamatan Makale Selatan, 2021 <i>Existence of Facilities/Efforts for Anticipation/Mitigation of Natural Disasters by Villages/Kelurahan by Villages/Kelurahan in Makale Selatan Subdistrict, 2021</i> | 50 |
| 4.4.5 | Banyaknya Lembang/Kelurahan yang Memiliki Kelompok Kegiatan Olahraga Menurut Jenis Olahraga dan Ketersediaan Fasilitas/Lapangan Olahraga di Kecamatan Makale Selatan, 2021 <i>Number of Villages/Kelurahan Having Sport Activities Groups by Type of Sport and Availability of Sport Facilities/Fields in Makale Selatan Subdistrict, 2021</i> | 52 |
| 5. | PERTANIAN/AGRICULTURE | |
| 5.1 | Luas Panen Tanaman Sayuran dan Buah-buahan Semusim Menurut Jenis Tanaman di Kecamatan Makale Selatan (ha), 2018–2021 <i>Harvested Area of Seasonal Vegetables and Fruits by Kind of Plant in Makale Selatan Subdistrict (ha), 2018–2021</i> | 59 |

| | | |
|-------|--|----|
| 5.2 | Produksi Tanaman Sayuran dan Buah-buahan Semusim Menurut Jenis Tanaman di Kecamatan Makale Selatan (kuintal), 2018–2021 <i>Production of Seasonal Vegetables and Fruits by Kind of Plant in Makale Selatan Subdistrict (quintal), 2018–2021</i> | 60 |
| 5.3 | Luas Panen Tanaman Biofarmaka Menurut Jenis Tanaman di Kecamatan Makale Selatan (m ²), 2018–2021 <i>Harvested Area of Medicinal Plants by Kind of Plant in Makale Selatan Subdistrict (m²), 2018–2021</i> | 61 |
| 5.4 | Produksi Tanaman Biofarmaka Menurut Jenis Tanaman di Kecamatan Makale Selatan (kg), 2018–2021 <i>Production of Medicinal Plants by Kind of Plant in Makale Selatan Subdistrict (kg), 2018–2021</i> | 62 |
| 5.5 | Luas Panen Tanaman Hias Menurut Jenis Tanaman di Kecamatan Makale Selatan (m ²), 2018–2021 <i>Harvested Area of Ornamental Plants by Kind of Plant in Makale Selatan Subdistrict (m²), 2018–2021</i> | 63 |
| 5.6 | Produksi Tanaman Hias Menurut Jenis Tanaman di Kecamatan Makale Selatan (tangkai), 2018–2021 <i>Production of Ornamental Plants by Kind of Plant n Makale Selatan Subdistrict (stalks), 2018–2021</i> | 64 |
| 5.7 | Produksi Buah-Buahan dan Sayuran Tahunan Menurut Jenis Tanaman di Kecamatan Makale Selatan (kuintal), 2018–2021 <i>Production of Annual Fruits and Vegetables by Kind of Plant in Makale Selatan Subdistrict (quintal), 2018–2021</i> | 6 |
| 6. | PARIWISATA, TRANSPORTASI, DAN KOMUNIKASI/TOURISM, TRANSPORTATION, AND COMMUNICATION | |
| 6.1 | PARIWISATA TOURISM | |
| 6.1.1 | Jumlah Sarana Akomodasi Menurut Lembang/Kelurahan dan Jenis Akomodasi di Kecamatan Makale Selatan, 2021 <i>Number of Accomodation Facilities by Villages/Kelurahan and Type of Accomodation in Makale Selatan Subdistrict, 2021</i> | 73 |

6.2 TRANSPORTASI TRANSPORTATION

| | | |
|-------|--|----|
| 6.2.1 | Prasarana dan Sarana Transportasi Antar Lembang/ Kelurahan Menurut Lembang/Kelurahan di Kecamatan Makale Selatan, 2021 <i>Inter-Villages/Kelurahan Transportation Infrastructure and Facilities by Villages/Kelurahan in Makale Selatan Subdistrict, 2021</i> | 74 |
|-------|--|----|

| | | |
|-------|--|----|
| 6.2.2 | Keberadaan Kantor Pos/Pos Pembantu/Rumah Pos, Pos Keliling, dan Perusahaan/Agen Jasa Ekspedisi Swasta Menurut Lembang/Kelurahan di Kecamatan Makale Selatan, 2021 <i>Number of Post Office/Subsidiary of Post Office, Mobile Portal Service, Private Expedition Service Company by Villages/Kelurahan in Makale Selatan Subdistrict, 2021</i> | 76 |
|-------|--|----|

6.3 KOMUNIKASI COMMUNICATION

| | | |
|-------|--|----|
| 6.3.1 | Jumlah Menara Telepon seluler dan Operator Layanan Komunikasi Telepon Seluler Menurut Lembang/ Kelurahan di Kecamatan Makale Selatan, 2021 <i>Number of Base Transceiver Station (BTS) and Cellular Phone Communication Service Operators by Villages/Kelurahan in Makale Selatan Subdistrict, 2021</i> | 77 |
|-------|--|----|

| | | |
|-------|---|----|
| 6.3.2 | Kekuatan Sinyal Telepon Seluler dan Jenis Sinyal Internet Telepon Seluler Menurut Lembang/ Kelurahan di Kecamatan Makale Selatan, 2021 <i>The Strenght of Celular Phone Signal by Villages/Kelurahan in Makale Selatan Subdistrict, 2021</i> | 78 |
|-------|---|----|

7. PERBANKAN, KOPERASI, DAN PERDAGANGAN/BANKING, COOPERATIVE, AND TRADE

| | | |
|-----|---|----|
| 7.1 | Banyaknya Sarana Lembaga Keuangan Bank Menurut Lembang/ Kelurahan dan Jenis Bank di Kecamatan Makale Selatan, 2021 <i>Number of Bank by Villages/Kelurahan and Type of Bank in Makale Selatan Subdistrict, 2021</i> | 84 |
|-----|---|----|

| | | |
|-----|--|----|
| 7.2 | Banyaknya Koperasi Aktif Menurut Menurut Lembang/Kelurahan dan Jenis Koperasi di Kecamatan Makale Selatan, 2021 <i>Number of Cooperative by Villages/Kelurahan and Type of Cooperative in Makale Selatan Subdistrict, 2021</i> | 85 |
| 7.3 | Banyaknya Sarana Perdagangan Menurut Lembang/ Kelurahan dan Jenis Sarana Perdagangan di Kecamatan Makale Selatan, 2021 <i>Number of Trade Facilities by Villages/Kelurahan and Type of Trade Facilities in Makale Selatan Subdistrict, 2021</i> | 87 |

DAFTAR GAMBAR/LIST OF FIGURES

| | | Halaman <i>Page</i> |
|-----|---|------------------------|
| 1.1 | Luas Daerah menurut Lembang/Kelurahan (%), 2021 <i>Total Area by Village/Kelurahan (%), 2021</i> | 5 |
| 2.1 | Pegawai Negeri Sipil Pemerintah Daerah Kecamatan Makale Selatan Menurut Jenis Kelamin (%), 2021 <i>Civil Servants of Makale Selatan Sub-district Government by Sex (%), 2021</i> | 13 |
| 3.1 | Kepadatan Penduduk (per km ²) Menurut Lembang/ Kelurahan di Kecamatan Makale Selatan, 2021 <i>Population Density (per sq²) by Villages/Kelurahan in Makale Selatan Sub-district, 2021</i> | 21 |
| 4.1 | Jumlah Sekolah di Kecamatan Makale Selatan, 2021/2022 <i>Number of Schools in Makale Selatan Sub-district, 2021/2022</i> | 31 |
| 5.1 | Produksi Tanaman Sayuran Semusim di Kecamatan Makale Selatan (kuintal),2021 <i>Production of Seasonal Vegetables in Makale Selatan Sub-district (quintal), 2021</i> | 58 |
| 6.1 | Jumlah Lembang/Kelurahan berdasarkan Kekuatan Sinyal Telepon Seluler di Kecamatan Makale Selatan, 2021 <i>Number of Villages/Kelurahan by The Strenght of Celular Phone Signal in Makale Selatan Sub-district, 2021</i> | 72 |
| 7.1 | Jumlah Sarana Perdagangan di Kecamatan Makale Selatan, 2021 <i>Number of Trade Facilities in Makale Selatan Sub-district, 2021</i> | 83 |

<https://tatorkab.bps.go.id>

PENJELASAN UMUM/EXPLANATORY NOTES

Tanda-tanda, satuan-satuan, dan lain-lainnya yang digunakan dalam publikasi ini adalah sebagai berikut:

Symbols, measurement units, and acronyms which are used in this publication, are as follows:

1. TANDA-TANDA/SYMBOLS

| | |
|---|-------|
| Data tidak tersedia/ <i>Data not available</i> | : ... |
| Tidak ada atau nol / <i>Null or zero</i> | : – |
| Data dapat diabaikan/ <i>Data negligible</i> | : 0 |
| Tanda decimal/ <i>Decimal point</i> | : , |
| Data tidak dapat ditampilkan/ <i>Not applicable</i> | : NA |
| Angka estimasi/ <i>Estimated figures</i> | : e |
| Angka diperbaiki/ <i>Revised figures</i> | : r |
| Angka sementara/ <i>Preliminary figures</i> | : x |
| Angka sangat sementara/ <i>Very preliminary figures</i> | : xx |
| Angka sangat sangat sementara/ <i>Very very preliminary figures</i> | : xxx |

2. SATUAN/UNITS

| | |
|--|---|
| barel/ <i>barrel</i> | : 158,99 liter/ <i>litres</i> = 1/6,2898 m ³ |
| hektar (ha)/ <i>hectare (ha)</i> | : 10 000 m ² |
| kilometer (km)/ <i>kilometres (km)</i> | : 1 000 meter/ <i>meters (m)</i> |
| knot/ <i>knot</i> | : 1,8523 km/jam (<i>km/hour</i>) |
| kuintal/ <i>quintal</i> | : 100 kg |
| KWh | : 1 000 Watt hour |
| MWh | : 1 000 KWh |
| liter (untuk beras)/ <i>litre (for rice)</i> | : 0,80 kg |
| MMSCF | : 1/35,3 m ³ |
| metrik ton (m.ton)/ <i>metric ton (m. ton)</i> | : 0,98421 long ton = 1 000 kg |
| ons/ <i>ounce</i> | : 28,31 gram/ <i>grams</i> |
| ton | : 1 000 kg |

Satuan lain: buah, dus, butir, helai/lembar, kaleng, batang, pulsa, ton kilometer (ton-km), jam, menit, persen (%).

Other units: unit, pack, pieces, sheet, tin, pulse, ton-kilometres(ton-km), hour, minute, percent (%).

Perbedaan angka di belakang koma disebabkan oleh pembulatan angka.

The difference in decimal numbers is caused by rounding.

DAFTAR SINGKATAN/LIST OF ABBREVIATION

| | |
|-----------|---|
| SI | : Stasiun Iklim/ <i>Climate Station</i> |
| SMPK | : Stasiun Meterologi Pertanian Khusus/ <i>Special Agricultural Meteorological Station</i> |
| t.t | : Tempat tidur/ <i>Bed</i> |
| BCG | : Bacillus Calmette Guerin |
| DPT | : Difteri, Pertusis, Tetanus/ <i>Diphtheria, Tetanus, and Pertussis</i> |
| TT | : Tetanus Toxoid |
| IOT | : Industri Obat Tradisional/ <i>Traditional Medicine Industry</i> |
| IKOT | : Industri Kecil Obat Tradisional/ <i>Traditional Medicine Small Industry</i> |
| Alkes | : Alat kesehatan/ <i>Health Kits</i> |
| PKRT | : Perbekalan Kesehatan Rumah tangga/ <i>Household Health Logistics</i> |
| Kompl | : Komplemen/ <i>Complement</i> |
| IRTP | : Industri Pangan Produksi Rumah Tangga/ <i>Foods Home Industry</i> |
| PBF | : Pedagang Besar Farmasi/ <i>Pharmacy Whole-seller</i> |
| GFK | : Gudang Farmasi Kab/Kota/Regency/ <i>Municipality Pharmacy Warehouse</i> |
| RB | : Rumah Bersalin/ <i>Delivery House</i> |
| Pustu | : Puskesmas pembantu/ <i>Auxiliary Public Health Center</i> |
| BP | : Balai Pengobatan/ <i>Polyclinic</i> |
| TPS | : Tempat Pembuangan Sampah Sementara / <i>landfill</i> |
| Jamkesmas | : Jaminan kesehatan masyarakat miskin/ <i>Poor public health insurance</i> |
| PJKMU | : Program Jaminan Kesehatan Masyarakat Umum/ <i>General Public Health Insurance Program</i> |
| SIUP | : Surat Ijin Usaha Perdagangan/ <i>Trading Permission Letter</i> |
| TDP | : Tanda Daftar Perusahaan/ <i>Company Registration Identity</i> |
| API | : Angka Pengenal Importir/ <i>Importer's Identity Number</i> |

Geografi dan Iklim
Geography and Climate



01

PENJELASAN TEKNIS

1. Berdasarkan posisi geografisnya, Kecamatan Makale Selatan memiliki batas-batas: Utara – Kecamatan Makale dan Kecamatan Rembon; Selatan – Kecamatan Rano dan Gandang Batu Sillanan; Barat – Kecamatan Rembon, Kecamatan Bonggakaradeng dan Kecamatan Rano; dan sebelah Timur – Kecamatan Makale, Kecamatan Mengkendek dan Kecamatan Gandang Batu Sillanan.
2. Kecamatan Makale Selatan terdiri dari 8 lembang/kelurahan, yaitu: Pa'buaran, Randan Batu, Tiromanda, Tosapan, Bo'ne Buntu Sisong, Patekke, Sandabilik, dan Pasang.

TECHNICAL NOTES

1. *In terms of geographic position, Makale Selatan Sub-District has boundaries as follows: North – Makale and Rembon Sub-district; South – Rano and Gandang Batu Sillanan Sub-district; West – Rembon, Bonggakaradeng and Rano Sub-district; and in the East side – Makale, Mengkendek and Gandang Batu Sillanan Sub-district.*
2. *Makale Selatan Sub-District has 8 villages/kelurahan, these include: Pa'buaran, Randan Batu, Tiromanda, Tosapan, Bo'ne Buntu Sisong, Patekke, Sandabilik, dan Pasang.*

ULASAN

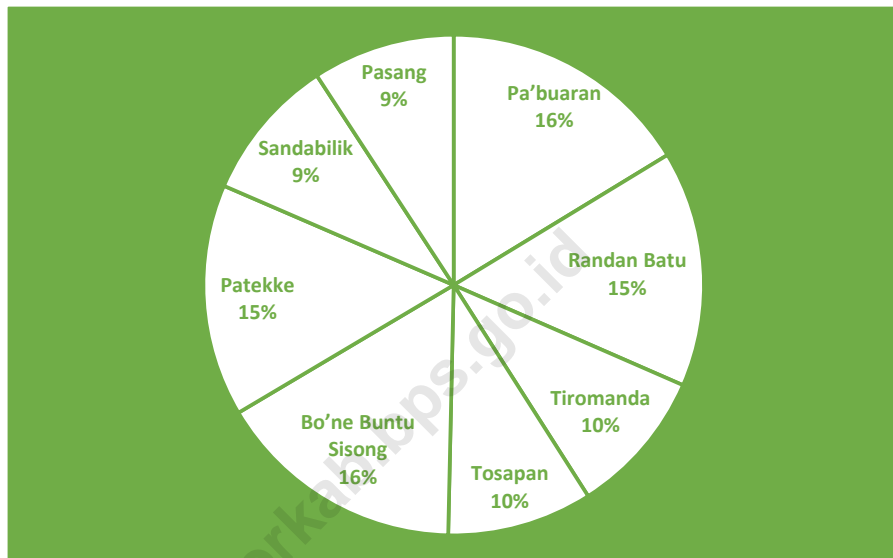
Kecamatan Makale Selatan berbatasan dengan Kecamatan Makale dan Kecamatan Rembon di sebelah utara, Kecamatan Rano dan Gandang Batu Sillanan di sebelah selatan, Kecamatan Makale, Kecamatan Mengkendek dan Kecamatan Gandang Batu Sillanan di sebelah timur dan Kecamatan Rembon, Kecamatan Bonggakaradeng dan Kecamatan Rano di sebelah barat. Jarak ibu kota Kecamatan Makale Selatan dengan ibu kota Kabupaten Tana Toraja mencapai 6 km. Luas wilayah Kecamatan Makale Selatan tercatat 61,7 km² yang meliputi 8 Lembang/Kelurahan. Lembang Pa'buaran dan Lembang Bo'ne Buntu Sisung merupakan 2 Lembang/Kelurahan terluas dengan luas masing-masing 10,06 km² dan 9,95 km².

DESCRIPTION

Makale Selatan Sub-District bound by Makale and Rembon Sub-district at the north side, Rano and Gandang Batu Sillanan Sub-district at the south side, Makale, Mengkeden and Gandang Batu Sillanan Sub-district at the east side and Rembon, Bonggakaradeng and Rano Sub-district at the west side. The distance between the capital city of Makale Selatan Sub-District to the capital city of Tana Toraja Regency is about 6 km. The area of Makale Selatan Sub-District is 61,7 km², which include 8 villages/kelurahan. Pa'buaran and Bo'ne Buntu Sisong Sub-district are the two widest villages/kelurahan. Both area are about 10,06 km² and 9,95 km².

Gambar 1.1
Figures

Luas Daerah menurut Lembang/Kelurahan (%), 2021
Total Area by Village/Kelurahan (%), 2021



Sumber/Source: Badan Pusat Statistik Kabupaten Tana Toraja/ BPS-Statistics of Tana Toraja Regency

1.1 KEADAAN GEOGRAFI GEOGRAPHY CONDITION

Tabel 1.1.1 Luas Daerah Menurut Lembang/Kelurahan di Kecamatan Makale Selatan, 2021
Table Total Area by Villages/Kelurahan in Makale Selatan Subdistrict, 2021

| Lembang/Kelurahan <i>Village/Kelurahan</i> | Luas <i>Total Area</i> (km ² /sq.km) | Persentase terhadap Luas Kecamatan <i>Percentage to Subdistrict Area</i> |
|---|---|--|
| (1) | (2) | (3) |
| Pa'buaran | 10,06 | 16,30 |
| Randan Batu | 9,41 | 15,25 |
| Tiromanda | 5,81 | 9,42 |
| Tosapan | 5,79 | 9,38 |
| Bo'ne Buntu Sisong | 9,95 | 16,13 |
| Patekke | 9,26 | 15,01 |
| Sandabilik | 5,74 | 9,30 |
| Pasang | 5,68 | 9,21 |
| Makale Selatan | 61,70 | 100,00 |

Catatan/Note: ...

Sumber/Source: Badan Pusat Statistik Kabupaten Tana Toraja/BPS-Statistics of Tana Toraja Regency

Tabel 1.1.2
Table

Jarak ke Ibukota Kecamatan dan Ibukota Kabupaten/ Kota Menurut Lembang/Kelurahan di Kecamatan Makale Selatan (km), 2021
Distance to the Subdistrict Capital and Regency/Municipal Capital by Villages/Kelurahan in Makale Selatan Subdistrict (km), 2021

| Lembang/Kelurahan <i>Village/Kelurahan</i> | Jarak ke Ibukota Kecamatan <i>Distance to Subdistrict Capital</i> | Jarak ke Ibukota Kabupaten/ Kota <i>Distance to Regency/Municipal Capital</i> |
|---|--|--|
| (1) | (2) | (3) |
| Pa'buaran | 20 | 25 |
| Randan Batu | 7 | 13 |
| Tiromanda | 1 | 6 |
| Tosapan | 2 | 5 |
| Bo'ne Buntu Sisong | 26 | 30 |
| Patekke | 10 | 16 |
| Sandabilik | 2 | 7 |
| Pasang | 7 | 13 |

Catatan/Note: ...

Sumber/Source: BPS, Pendataan Potensi Desa (Podes) 2021/BPS-Statistics Indonesia, *Village Potential Data Collecting 2021*

1.2 KEADAAN IKLIM CLIMATE CONDITION

Tabel 1.2.1 Pengamatan Unsur Iklim Menurut Bulan di Stasiun Meteorologi Kelas IV Pongtiku Tana Toraja, 2021
Table *Observation of Climate Elements by Month at Class IV Pongtiku Tana Toraja Meteorology Station, 2021*

| Bulan Month | Jumlah Curah Hujan Number of Precipitation (mm) | Jumlah Hari Hujan (hari) Number of Rainy Days (day) |
|---------------------|---|---|
| (1) | (2) | (3) |
| Januari/January | 404,5 | 26 |
| Februari/February | 235,0 | 20 |
| Maret/March | 502,8 | 27 |
| April/April | 262,1 | 19 |
| Mei/May | 248,0 | 21 |
| Juni/June | 73,5 | 19 |
| Juli/July | 146,3 | 23 |
| Agustus/August | 162,5 | 26 |
| September/September | 215,1 | 25 |
| Oktober/October | 202,5 | 18 |
| November/November | 628,9 | 29 |
| Desember/December | 108,8 | 19 |

Catatan/Note:

Sumber/Source: Badan Meteorologi, Klimatologi, dan Geofisika Kabupaten Tana Toraja/BMKG - Meteorology, Climatology and Geophysics of Tana Toraja

Pemerintah
Government



02

PENJELASAN TEKNIS

1. Susunan Pemerintahan Daerah Kecamatan Makale Selatan terdiri dari Camat, Sekretariat Camat, Kepala Subbagian, Kepala Seksi dan Jabatan Fungsional.
2. Pemerintahan Daerah Kecamatan Makale Selatan menaungi 8 lembang/kelurahan. Dari 8 lembang/kelurahan tersebut terdapat 99 RT.

TECHNICAL NOTES

1. *The regional government structure of the Makale Selatan Sub-District consists of Sub-district head, Sub-district secretariat, head of subsection, section chief and functional.*
2. *Local Government of Makale Selatan Sub-district shade 8 villages/kelurahan. From the 8 villages/kelurahan there are 99 RT.*

ULASAN

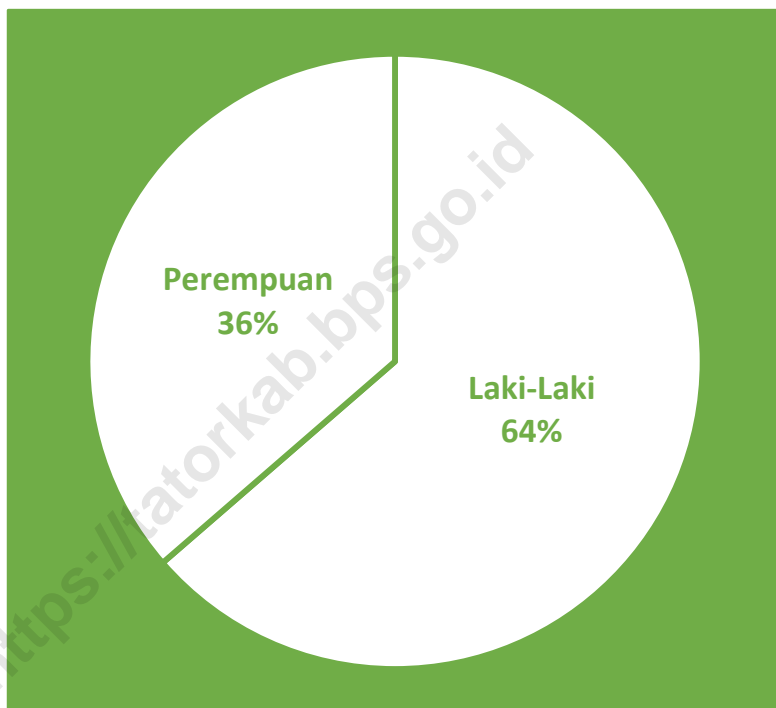
Pemerintahan Daerah Kecamatan Makale Selatan menaungi 8 lembang/kelurahan. Dari 8 lembang/kelurahan tersebut terdapat 99 RT. Jumlah Pegawai Negeri Sipil di Kantor Kecamatan Makale Selatan menurut jenis kelamin tahun 2021 yaitu laki-laki sebanyak 7 orang dan perempuan sebanyak 4 orang.

DESCRIPTION

Local Government of Makale Selatan Sub-district shade 8 villages/kelurahan. From the 8 villages/kelurahan there are 99 RT. Number of Government's Civil Servants in Makale Selatan Sub-district office by Gender in 2021, 7 males and 4 females.

Gambar 2.1
Figures

Pegawai Negeri Sipil di Kantor Kecamatan Makale Selatan Menurut Jenis Kelamin (%), 2021
Civil Servants of Makale Selatan Sub-district Office by Sex (%), 2021



Sumber/Source : Kantor Kecamatan Makale Selatan/Makale Selatan Sub-district Office

2.1 WILAYAH ADMINISTRATIF ADMINISTRATIVE AREA

Tabel 2.1.1 Jumlah Rukun Warga (RW) dan Rukun Tetangga (RT) Menurut Lembang/Kelurahan di Kecamatan Makale Selatan, 2021
Number of Rukun Warga and Rukun Tetangga by Villages'/Kelurahan in Makale Selatan Subdistrict, 2021

| Lembang/Kelurahan Village/Kelurahan | Rukun Warga (RW) Rukun Warga | Rukun Tetangga (RT) Rukun Tetangga |
|--|---------------------------------|---------------------------------------|
| (1) | (2) | (3) |
| Pa'buaran | 0 | 12 |
| Randan Batu | 0 | 12 |
| Tiromanda | 0 | 12 |
| Tosapan | 0 | 12 |
| Bo'ne Buntu Sisong | 0 | 13 |
| Patekke | 0 | 8 |
| Sandabilik | 0 | 18 |
| Pasang | 0 | 12 |
| Makale Selatan | 0 | 99 |

Catatan/Note: ...

Sumber/Source: Kantor Kecamatan Makale Selatan/Makale Selatan Sub-district Office

2.2 SUMBER DAYA MANUSIA HUMAN RESOURCES

Tabel 2.1.2 Jumlah Pegawai Negeri Sipil Menurut Pemerintah Daerah dan Jenis Kelamin, 2021
Table Number of Civil Servants by Local Government and Sex, 2021

| Pemerintah Daerah <i>Local Government</i> | Laki-Laki <i>Male</i> | Perempuan <i>Female</i> | Jumlah <i>Total</i> |
|--|--------------------------|----------------------------|------------------------|
| (1) | (2) | (3) | (4) |
| Pemerintah Daerah Kecamatan Makale Selatan | 7 | 4 | 11 |
| Pemerintah Daerah Kelurahan Tiromanda | 2 | 2 | 4 |
| Pemerintah Daerah Kelurahan Tosapan | 4 | 3 | 7 |
| Pemerintah Daerah Kelurahan Sandabilik | 4 | 1 | 5 |
| Pemerintah Daerah Kelurahan Pasang | 2 | 1 | 3 |
| Pemerintah Daerah Lembang Pa'buaran | - | - | - |
| Pemerintah Daerah Lembang Randan Batu | - | - | - |
| Pemerintah Daerah Lembang Bo'ne Buntu Sisong | - | - | - |
| Pemerintah Daerah Lembang Patekke | - | - | - |

Catatan/Note: ...

Sumber/Source: Kantor Kecamatan Makale Selatan/Makale Selatan Sub-district Office

Tabel 2.2.1
Table

**Jumlah Pegawai Negeri Sipil Pemerintah Daerah
Kecamatan Makale Selatan Menurut Tingkat Pendidikan
dan Jenis Kelamin, 2021**
**Number of Civil Servants of Makale Selatan District
Government by Educational Level and Sex, 2021**

| Tingkat Pendidikan <i>Educational Level</i> | Laki-Laki <i>Male</i> | Perempuan <i>Female</i> | Jumlah <i>Total</i> |
|---|---------------------------------|-----------------------------------|-------------------------------|
| (1) | (2) | (3) | (4) |
| Sekolah Dasar (SD) <i>Primary School</i> | - | - | - |
| SMP/Sederajat <i>Junior High School</i> | - | - | - |
| SMA/Sederajat <i>Senior High School</i> | 6 | 4 | 10 |
| Diploma I/Akta I <i>Diploma I/Akta I</i> | - | - | - |
| Diploma II/Akta II <i>Diploma II/Akta II</i> | - | - | - |
| Diploma III/Akta III <i>Diploma III/Akta III</i> | - | - | - |
| Diploma IV/Akta IV <i>Diploma IV/Akta IV</i> | - | - | - |
| S1/Sarjana <i>Under Graduate/Bachelor</i> | 12 | 7 | 19 |
| S2/Pasca Sarjana <i>Graduate</i> | 1 | - | 1 |
| S3/Doktor/Ph.D <i>Post Graduate</i> | - | - | - |
| Jumlah/Total | 19 | 11 | 30 |

Catatan/Note: ...

Sumber/Source: Kantor Kecamatan Makale Selatan/Makale Selatan Sub-district Office

Penduduk
Population



03

PENJELASAN TEKNIS

1. Penduduk Indonesia adalah semua orang yang berdomisili di wilayah teritorial Indonesia, mencakup Warga Negara Indonesia (WNI) dan Warga Negara Asing (WNA) yang telah menetap selama satu tahun atau lebih atau berencana menetap di wilayah Indonesia selama minimal satu tahun. Pada sensus sebelumnya referensi waktu dalam konsep kependudukan adalah enam bulan. Perubahan ini didasari oleh UU No. 24 Tahun 2013 tentang Perubahan atas UU No. 23 Tahun 2006 tentang Administrasi Kependudukan pada Pasal 15.
2. Kepadatan penduduk adalah ukuran persebaran penduduk yang menunjukkan jumlah penduduk untuk setiap kilometer persegi luas wilayah.
3. Rasio jenis kelamin adalah perbandingan antara jumlah penduduk laki-laki dan jumlah penduduk perempuan pada suatu daerah dan waktu tertentu, yang biasanya dinyatakan dalam banyaknya penduduk laki-laki per 100 perempuan.

TECHNICAL NOTES

1. *The population of Indonesia are all people who live in Indonesia's territory, including Indonesian citizens and foreign citizens who have lived for one year or more or plan to stay in Indonesia territory for at least one year. In the previous census the time reference in the population concept was six months. This change is based on Law no.24 of 2013 concerning Amendments to Law no. 23 of 2006 concerning Population Administration in Article 15.*
2. *Population density is a measure of the distribution of the population which shows the total population for each square kilometer of area.*
3. *Sex ratio is the ratio between total male population and female population in a certain area and at a certain time, which is usually stated in the number of male residents per 100 females.*

ULASAN

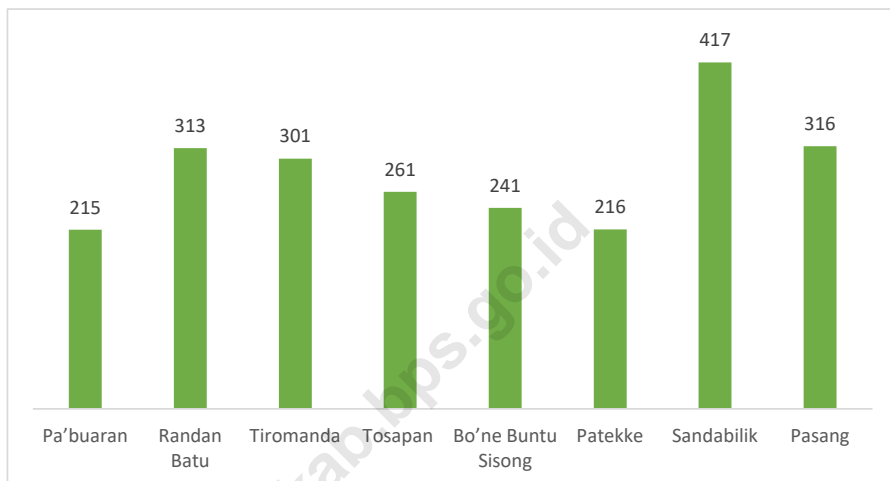
Penduduk Kecamatan Makale Selatan berdasarkan Hasil proyeksi Penduduk Interm 2020-2023 pertengahan tahun BPS sebanyak 16.956 jiwa. Kepadatan penduduk di Kecamatan Makale Selatan tahun 2021 mencapai 275 jiwa/km². Kepadatan Penduduk cukup beragam dengan kepadatan penduduk tertinggi terletak di lembang/kelurahan Sandabilik dengan kepadatan sebesar 417 jiwa/km² dan terendah di lembang/kelurahan Pa'buaran sebesar 215 jiwa/km².

DESCRIPTION

Makale Selatan Sub-district population based on ...the result of Interm Population Projection 2020-2023 BPS-Statistics Indonesia were 16.956 people. Population density of Makale Selatan Sub-district in 2021 reached 275 people/km². Population density are quite diverse with the highest population density of village/kelurahan is located in the Sandabilik village/kelurahan with the number of density are 417 people/km² and the lowest in Pa'buaran village/kelurahan with 215 people/km².

Gambar 3.1
Figures

**Kepadatan Penduduk (per km²) Menurut Lembang/
Kelurahan di Kecamatan Makale Selatan, 2021**
*Population Density (per sq²) by Villages/Kelurahan in
Makale Selatan Sub-district, 2021*



Sumber/Source : BPS, Hasil Proyeksi Penduduk Interim 2020-2023 (Pertengahan Tahun/Juni)/BPS-Statistics
Indonesia, The result of Interim Population Projection 2020-2023 (mid year/June)

Tabel 3.1
Table

Penduduk, Distribusi Persentase Penduduk, Kepadatan Penduduk, Rasio Jenis Kelamin Penduduk Menurut Lembang/Kelurahan di Kecamatan Makale Selatan, 2021
Population, Percentage Distribution of Population, Population Density, and Population Sex Ratio by Villages/Kelurahan in Makale Selatan Subdistrict, 2021

| Lembang/Kelurahan <i>Village/Kelurahan</i> | Penduduk/Population | | |
|---|---------------------|------------------|---------------|
| | Laki-Laki/Male | Perempuan/Female | Jumlah/Total |
| (1) | (2) | (3) | (4) |
| Pa'buaran | 1 111 | 1 054 | 2 165 |
| Randan Batu | 1 531 | 1 419 | 2 950 |
| Tiromanda | 905 | 843 | 1 748 |
| Tosapan | 783 | 727 | 1 510 |
| Bo'ne Buntu Sisong | 1 270 | 1 132 | 2 402 |
| Patekke | 1 045 | 952 | 1 997 |
| Sandabilik | 1 276 | 1 115 | 2 391 |
| Pasang | 938 | 855 | 1 793 |
| Makale Selatan | 8 859 | 8 097 | 16 956 |

Lanjutan Tabel/*Continued Table 3.1*


| Lembang/Kelurahan <i>Village/Kelurahan</i> | Persentase Penduduk <i>Percentage of Total Population</i> | Kepadatan Penduduk (per Km ²) <i>Population Density per sq.km</i> | Rasio Jenis Kelamin Penduduk <i>Population Sex Ratio</i> |
|---|--|---|---|
| (1) | (5) | (6) | (7) |
| Pa'buaran | 12,77 | 215 | 105 |
| Randan Batu | 17,40 | 313 | 108 |
| Tiromanda | 10,31 | 301 | 107 |
| Tosapan | 8,91 | 261 | 108 |
| Bo'ne Buntu Sisong | 14,17 | 241 | 112 |
| Patekke | 11,78 | 216 | 110 |
| Sandabilik | 14,10 | 417 | 114 |
| Pasang | 10,57 | 316 | 110 |
| Makale Selatan | 100,00 | 275 | 109 |

Catatan/*Note*:

Sumber/*Source*: BPS, Hasil Proyeksi Penduduk Interim 2020-2023 (Pertengahan Tahun/Juni)/*BPS-Statistics Indonesia, The result of Interim Population Projection 2020-2023 (mid year/June)*

Sosial dan Kesejahteraan Rakyat

Social and Welfare



04

PENJELASAN TEKNIS

1. Jalur Pendidikan di Indonesia terdiri atas 1) pendidikan formal, 2) pendidikan nonformal, dan 3) pendidikan informal yang ketiganya dapat saling melengkapi dan memperkaya (Undang-Undang No. 20 Tahun 2013 tentang Sistem Pendidikan Nasional).
2. Jenjang Pendidikan Formal terdiri atas pendidikan dasar, pendidikan menengah, dan pendidikan tinggi. Jenis pendidikan yang diajarkan mencakup pendidikan umum, kejuruan, akademik, profesi, vokasi, keagamaan, dan khusus.
 - a. Pendidikan Dasar berbentuk Sekolah Dasar (SD) dan Madrasah Ibtidaiyah (MI) atau bentuk lain yang sederajat serta Sekolah Menengah Pertama (SMP) dan Madrasah Tsanawiyah (MTs), atau bentuk lain yang sederajat.
 - b. Pendidikan Menengah berbentuk Sekolah Menengah Atas (SMA), Madrasah Aliyah (MA), Sekolah Menengah Kejuruan (SMK), dan Madrasah Aliyah Kejuruan (MAK), atau bentuk lain yang sederajat.
 - c. Pendidikan Tinggi merupakan jenjang pendidikan setelah pendidikan menengah yang mencakup program pendidikan diploma, sarjana, magister, spesialis, dan doktor yang diselenggarakan oleh

TECHNICAL NOTES

1. *The Education System in Indonesia consists of 1) a formal education, 2) non-formal education, and 3) informal education that all three can be complementary and enriching (Law No. 20 Year 2013 about The National Education System).*
2. *The Formal Education Level consists of primary education, secondary education, and high education. The kind of education that taught consists of general education, vocational, academic, professional, religious, and specific education.*
 - a. *The Primary Education consists of Elementary School and Islamic Elementary School or other equivalent forms and Junior High School and MTs, or other equivalent forms.*
 - b. *The Secondary Education consists of the senior high school, MA, Vocational School, and Vocational Madrasah Aliyah, or other equivalent forms.*
 - c. *The High Education consists of the education level after the secondary education that consists of diplomas, bachelor, master, specialist, and doctoral degrees that are held by the college. The colleges can be academy, polytechnic, high school, institute, or university.*

perguruan tinggi. Perguruan tinggi dapat berbentuk akademi, politeknik, sekolah tinggi, institut, atau universitas.

3. Rumah Sakit adalah tempat pemeriksaan dan perawatan kesehatan, biasanya berada di bawah pengawasan dokter/tenaga medis, yang melayani penderita yang sakit untuk berobat rawat jalan atau rawat inap.
4. Rumah Sakit Bersalin adalah rumah sakit khusus untuk persalinan, dilengkapi pelayanan spesialis pemeriksaan kehamilan, persalinan, rawat inap dan rawat jalan ibu dan anak yang berada di bawah pengawasan dokter spesialis kandungan.
5. Rumah Bersalin adalah sarana pelayanan kesehatan dengan izin sebagai rumah bersalin, dilengkapi pelayanan pemeriksaan kehamilan, persalinan serta pemeriksaan ibu dan anak yang berada di bawah pengawasan bidan senior.
6. Poliklinik adalah sarana kesehatan yang dipakai untuk pelayanan berobat jalan, biasanya berada di bawah pengawasan dokter/tenaga medis.
7. Puskesmas (Pusat Kesehatan Masyarakat) adalah unit pelaksana teknis dinas
3. *Hospital is a place for health check, usually controlled/supervised by doctors/medical personnel to serve the ill patients to get outpatient or inpatient treatment services.*
4. *Maternity Hospital is a specialized hospital for childbirth, has specialist inspection service to pregnancy, childbirth, hospitalization and outpatient for mothers and children that is under the supervision of an obstetrician.*
5. *Maternity House is health care facility with a license as a maternity house, equipped with prenatal care, childbirth and examination of mothers and children which is under the supervision of a senior midwife.*
6. *Polyclinic is a health facility in which to get outpatient services, usually under the control of doctor/medical personnel.*
7. *Public Health Center is technical implementation unit of regency health department that have*

kesehatan kabupaten/ kota yang mempunyai fungsi utama sebagai penyelenggara pelayanan kesehatan tingkat pertama. Wilayah kerja puskesmas maksimal adalah satu kecamatan dan untuk dapat menjangkau wilayah kerjanya, puskesmas mempunyai jaringan pelayanan yang meliputi unit Puskesmas Pembantu (Pustu), unit Puskesmas Keliling (Puskel), dan unit bidan desa/komunitas (Peraturan Menteri Kesehatan RI No. 75 Tahun 2014 Tentang Pusat Kesehatan Masyarakat).

8. Apotek adalah suatu tempat tertentu yang digunakan untuk melakukan pekerjaan kefarmasian, dan penyaluran/ penjualan obat atau bahan farmasi dan perbekalan kesehatan lainnya kepada masyarakat yang dikelola oleh tenaga apoteker (Peraturan Menteri Kesehatan RI No. 1332 Tahun 2002 Tentang Perubahan Atas Peraturan Menteri Kesehatan RI No. 922/MENKES/PER/X/1993 Tentang Ketentuan dan Tata Cara Pemberian Izin Apotek).

the primary function as a first-level health care providers. The working area standard of public health center is one district and to reach their working areas, public health centers have a service network covering subsidiary of public health center, mobile public health center units, and midwife units (Regulation of the Minister of Health of Indonesia Number 75 Year 2014 about Public Health Center).

8. *Pharmacy is a specific place that is used for pharmaceutical jobs, and distribution/sale of drugs/ pharmaceuticals and other medical supplies to people that are administered by trained pharmacist (Regulation of the Minister of Health of Indonesia Number 1332 Year 2002 about the Changes of Regulation of the Minister of Health of Indonesia Number 922/MENKES/PER/X/1993 about Pro-vision and Procedures for Administration of Licensed Pharmacies).*

ULASAN

Pada tahun 2021, Kecamatan Makale Selatan memiliki beberapa fasilitas pendidikan, seperti 8 Sekolah Dasar (SD), 5 Sekolah Menengah Pertama (SMP), dan 1 Sekolah Menengah Kejuruan (SMK).

Pada tahun 2021 Kecamatan Makale Selatan memiliki fasilitas kesehatan, yaitu 1 puskesmas.

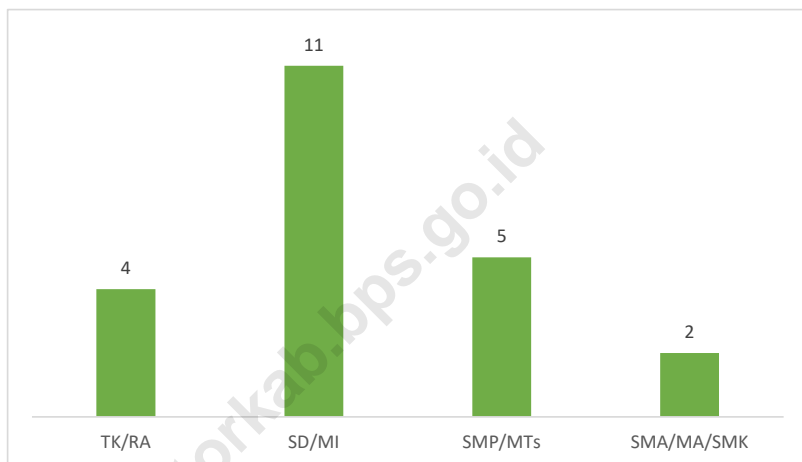
DESCRIPTION

In 2021, Makale Selatan Sub-district has several educational facilities such as 8 Elementary schools, 5 Junior High Schools, and 1 Vocational High School.

In 2021 Makale Selatan Sub-district has health facilities such as 1 health center.

Gambar 4.1
Figures

**Jumlah Sekolah di Kecamatan Makale Selatan,
2021/2022**
**Number of Schools in Makale Selatan Sub-district,
2021/2022**



Sumber/Source: ¹ Kementerian Pendidikan, Kebudayaan, Riset, dan Teknologi, Sistem Data Pokok Pendidikan, data semester ganjil laporan sampai dengan 30 November 2021/Ministry of Education, Culture, Research, and Technology, Basic Education Data System, odd semester report data up to 30 November 2021

² Kementerian Agama, EMIS, data semester ganjil laporan sampai dengan 17 Februari 2022/Ministry of Religious Affairs, EMIS, odd semester report data up to 17 February 2022

4.1 PENDIDIKAN EDUCATION

Tabel 4.1.1 Banyaknya Lembang¹/Kelurahan yang Memiliki Fasilitas Sekolah Menurut Tingkat Pendidikan di Kecamatan Makale Selatan, 2019–2021
Number of Villages¹/Kelurahan Having Educational Facilities by Educational Level in Makale Selatan Subdistrict, 2019–2021

| Tingkat Pendidikan Educational Level | 2019 | 2020 | 2021 |
|---|------|------|------|
| (1) | (2) | (3) | (4) |
| Sekolah Dasar (SD) Primary School | 8 | 8 | 8 |
| Madrasah Ibtidaiyah (MI) Madrasah Ibtidaiyah | - | - | - |
| Sekolah Menengah Pertama (SMP) Junior High School | 5 | 5 | 5 |
| Madrasah Tsanawiyah (MTs) Madrasah Tsanawiyah (MTs) | - | - | - |
| Sekolah Menengah Atas (SMA) Senior High School | - | - | - |
| Sekolah Menengah Kejuruan (SMK) Vocational High School | 1 | 1 | 1 |
| Madrasah Aliyah (MA) Madrasah Aliyah | - | - | - |
| Akademi/Perguruan Tinggi Academy/University | - | - | - |

Catatan/Note: ¹ Lembang pada tabel ini termasuk Unit Permukiman Transmigrasi (UPT) yang masih dibina oleh kementerian terkait/
Villages in this table include Transmigration Settlement Unit which is still fostered by the relevant ministries.

Sumber/Source: BPS, Pendataan Potensi Lembang (Podes) 2020 dan 2021/BPS-Statistics Indonesia, Village Potential Data Collecting 2020 and 2021

Tabel 4.1.2
Table

Jumlah Sekolah Menurut Tingkat Pendidikan di Kecamatan Makale Selatan, 2020/2021 dan 2021/2022
Number of Schools by Educational Level in Makale Selatan Subdistrict, 2020/2021 and 2021/2022

| Tingkat Pendidikan Educational Level | Negeri/Public | | Swasta/Private | | Jumlah/Total | |
|--|---------------|-----------|----------------|-----------|--------------|-----------|
| | 2020/2021 | 2021/2022 | 2020/2021 | 2021/2022 | 2020/2021 | 2021/2022 |
| (1) | (2) | (3) | (4) | (5) | (6) | (7) |
| Taman Kanak-Kanak (TK) ¹ /Kindergarten ¹ | - | - | 4 | 4 | 4 | 4 |
| Raudatul Athfal (RA) ² Raudatul Athfal (RA) ² | - | - | - | - | - | - |
| Sekolah Dasar (SD) ¹ Elementary Schools ¹ | 11 | 11 | - | - | 11 | 11 |
| Madrasah Ibtidaiyah (MI) ² /Madrasah Ibtidaiyah (MI) ² | - | - | - | - | - | - |
| Sekolah Menengah Pertama (SMP) ¹ /Junior High Schools ¹ | 4 | 4 | 1 | 1 | 5 | 5 |
| Madrasah Tsanawiyah (MTs) ² /Madrasah Tsanawiyah (MTs) ² | - | - | - | - | - | - |
| Sekolah Menengah Atas (SMA) ¹ /Senior High Schools ¹ | - | - | - | - | - | - |
| Sekolah Menengah Kejuruan (SMK) ¹ Vocational High Schools ¹ | 1 | 1 | 1 | 1 | 2 | 2 |
| Madrasah Aliyah (MA) ² Madrasah Aliyah (MA) ² | - | - | - | - | - | - |

Catatan/Note: ³ Seluruh Raudatul Athfal (RA) berstatus swasta/All Raudatul Athfal (RA) are private

Sumber/Source: ¹ Kementerian Pendidikan, Kebudayaan, Riset, dan Teknologi, Sistem Data Pokok Pendidikan, data semester ganjil laporan sampai dengan 30 November 2021/Ministry of Education, Culture, Research, and Technology, Basic Education Data System, odd semester report data up to 30 November 2021

² Kementerian Agama, EMIS, data semester ganjil laporan sampai dengan 17 Februari 2022/Ministry of Religious Affairs, EMIS, odd semester report data up to 17 February 2022

Tabel 4.1.3
Table

Jumlah Guru Menurut Tingkat Pendidikan di Kecamatan Makale Selatan, 2020/2021 dan 2021/2022
Number of Teachers by Educational Level in Makale Selatan Subdistrict, 2020/2021 and 2021/2022

| Tingkat Pendidikan Educational Level | Negeri/Public | | Swasta/Private | | Jumlah/Total | |
|--|---------------|-----------|----------------|-----------|--------------|-----------|
| | 2020/2021 | 2021/2022 | 2020/2021 | 2021/2022 | 2020/2021 | 2021/2022 |
| (1) | (2) | (3) | (4) | (5) | (6) | (7) |
| Taman Kanak-Kanak (TK) ¹ /Kindergarten ¹ | - | - | 17 | 15 | 17 | 15 |
| Raudatul Athfal (RA) ² Raudatul Athfal (RA) ² | - | - | - | - | - | - |
| Sekolah Dasar (SD) ^{1,3} Elementary Schools ^{1,3} | 121 | 103 | - | - | 121 | 103 |
| Madrasah Ibtidaiyah (MI) ² /Madrasah Ibtidaiyah (MI) ² | - | - | - | - | - | - |
| Sekolah Menengah Pertama (SMP) ^{1,3} / Junior High Schools ^{1,3} | 63 | 58 | 10 | 9 | 73 | 67 |
| Madrasah Tsanawiyah (MTs) ² /Madrasah Tsanawiyah (MTs) ² | - | - | - | - | - | - |
| Sekolah Menengah Atas (SMA) ^{1,3} /Senior High Schools ^{1,3} | - | - | - | - | - | - |
| Sekolah Menengah Kejuruan (SMK) ^{1,3,4} Vocational High Schools ^{1,3,4} | 19 | 24 | 18 | 18 | 37 | 42 |
| Madrasah Aliyah (MA) ² Madrasah Aliyah (MA) ² | - | - | - | - | - | - |

Catatan/Note: ³ Jumlah guru termasuk kepala sekolah dan guru/The total of teachers including headmaster and teacher.

⁴ Guru yang mengajar di dua sekolah atau lebih dihitung di masing-masing sekolah/Teacher who taught in two schools or more counted in every school.

Sumber/Source: ¹ Kementerian Pendidikan, Kebudayaan, Riset, dan Teknologi, Sistem Data Pokok Pendidikan, data semester ganjil laporan sampai dengan 30 November 2021/Ministry of Education, Culture, Research, and Technology, Basic Education Data System, odd semester report data up to 30 November 2021

² Kementerian Agama, EMIS, data semester ganjil laporan sampai dengan 17 Februari 2022/Ministry of Religious Affairs, EMIS, odd semester report data up to 17 February 2022

Tabel 4.1.4
Table

Jumlah Murid Menurut Tingkat Pendidikan di Kecamatan Makale Selatan, 2020/2021 dan 2021/2022
Number of Pupils by Educational Level in Makale Selatan Subdistrict, 2020/2021 and 2021/2022

| Tingkat Pendidikan Educational Level | Negeri/Public | | Swasta/Private | | Jumlah/Total | |
|--|---------------|-----------|----------------|-----------|--------------|-----------|
| | 2020/2021 | 2021/2022 | 2020/2021 | 2021/2022 | 2020/2021 | 2021/2022 |
| (1) | (2) | (3) | (4) | (5) | (6) | (7) |
| Taman Kanak-Kanak (TK) ¹ /Kindergarten ¹ | - | - | 83 | 94 | 83 | 94 |
| Raudatul Athfal (RA) ² Raudatul Athfal (RA) ² | - | - | - | - | - | - |
| Sekolah Dasar (SD) ¹ Elementary Schools ¹ | 1 948 | 1 878 | - | - | 1 948 | 1 878 |
| Madrasah Ibtidaiyah (MI) ² /Madrasah Ibtidaiyah (MI) ² | - | - | - | - | - | - |
| Sekolah Menengah Pertama (SMP) ¹ /Junior High Schools ¹ | 801 | 780 | 109 | 90 | 910 | 870 |
| Madrasah Tsanawiyah (MTs) ² /Madrasah Tsanawiyah (MTs) ² | - | - | - | - | - | - |
| Sekolah Menengah Atas (SMA) ¹ /Senior High Schools ¹ | - | - | - | - | - | - |
| Sekolah Menengah Kejuruan (SMK) ¹ Vocational High Schools ¹ | 465 | 471 | 154 | 146 | 619 | 617 |
| Madrasah Aliyah (MA) ² Madrasah Aliyah (MA) ² | - | - | - | - | - | - |

Catatan/Note: ...

Sumber/Source: ¹ Kementerian Pendidikan, Kebudayaan, Riset, dan Teknologi, Sistem Data Pokok Pendidikan, data semester ganjil laporan sampai dengan 30 November 2021/Ministry of Education, Culture, Research, and Technology, Basic Education Data System, odd semester report data up to 30 November 2021

² Kementerian Agama, EMIS, data semester ganjil laporan sampai dengan 17 Februari 2022/Ministry of Religious Affairs, EMIS, odd semester report data up to 17 February 2022

4.2 KESEHATAN HEALTH

Tabel 4.2.1 Banyaknya Lembang¹/Kelurahan yang Memiliki Sarana Kesehatan Menurut Jenis Sarana Kesehatan di Kecamatan Makale Selatan, 2019–2021
Number of Villages¹/Kelurahan Health Facilities by Type of Health Facilities in Makale Selatan Subdistrict, 2019–2021

| Jenis Sarana Kesehatan <i>Type of Health Facilities</i> | 2019 | 2020 | 2021 |
|--|------|------|------|
| (1) | (2) | (3) | (4) |
| Rumah Sakit <i>Hospital</i> | - | - | - |
| Rumah Sakit Bersalin <i>Maternity Hospital</i> | - | - | - |
| Poliklinik/Balai Pengobatan <i>Polyclinic</i> | - | - | - |
| Puskesmas Rawat Inap <i>Public Health Center with Inpatient Care</i> | 1 | - | - |
| Puskesmas Tanpa Rawat Inap <i>Public Health Center without Inpatient Care</i> | - | 1 | 1 |
| Apotek <i>Pharmacy</i> | - | - | - |

Catatan/Note: ...

Sumber/Source: BPS, Pendataan Potensi Lembang (Podes) 2019–2021/BPS-Statistics Indonesia, Village Potential Data Collecting 2019–2021

Tabel 4.2.2
Table

**Banyaknya Warga Penderita Kekurangan Gizi Menurut
Lembang/Kelurahan di Kecamatan Makale Selatan, 2020**
**Number of People with Malnutrition by Villages/Kelurahan
in Makale Selatan Subdistrict, 2020**

| Lembang/Kelurahan Village/Kelurahan | 2020 |
|--|------|
| (1) | (2) |
| Pa'buaran | - |
| Randan Batu | - |
| Tiromanda | - |
| Tosapan | - |
| Bo'ne Buntu Sisong | - |
| Patekke | - |
| Sandabilik | - |
| Pasang | - |
| Makale Selatan | - |

Catatan/Note: ...

Sumber/Source: BPS, Pendataan Potensi Lembang (Podes) 2021/BPS-Statistics Indonesia, Village Potential Data Collecting 2021

4.3 PERUMAHAN DAN LINGKUNGAN HOUSING AND ENVIRONMENT

Tabel 4.3.1 Banyaknya Lembang/Kelurahan Menurut Sumber Air Minum Sebagian Besar Keluarga di Kecamatan Makale Selatan, 2019–2021
Number of Villages/Kelurahan by Drinking Water Source of Majority Family in Makale Selatan Subdistrict, 2019–2021

| Sumber Air Minum Source of Drinking Water | 2019 | 2020 | 2021 |
|--|------|------|------|
| (1) | (2) | (3) | (4) |
| Air Kemasan Bermerk/ <i>Branded Bottled Water</i> | - | - | - |
| Air Isi Ulang/ <i>Refil Water</i> | - | - | - |
| Leding Dengan Meteran/ <i>Metered Piped Water</i> | 1 | 1 | 1 |
| Leding Tanpa Meteran/ <i>Non Metered Piped Water</i> | - | - | 1 |
| Sumur Bor atau Pompa/ <i>Artesian Well or Pumped Water</i> | - | - | - |
| Sumur/ <i>Well</i> | - | - | - |
| Mata Air/ <i>Spring</i> | 7 | 6 | 7 |
| Sungai/Danau/Kolam/ Waduk/Situ/ Embung/Bendungan/ <i>River/Lake/Pond/ Reservoir/Dam</i> | - | 1 | - |
| Air Hujan/ <i>Rainwater</i> | - | - | - |
| Lainnya/ <i>Others</i> | - | - | - |

Catatan/Note: ...

Sumber/Source: BPS, Pendataan Potensi Lembang (Podes) 2019–2021/*BPS-Statistics Indonesia, Village Potential Data Collecting 2019–2021*

Tabel 4.3.2
Table

Banyaknya Keluarga Menurut Lembang/Kelurahan dan Jenis Pengguna Listrik di Kecamatan Makale Selatan, 2021

Number of Family by Villages/Kelurahan and Type of Electricity Consumer in Makale Selatan Subdistrict, 2021

| Lembang/Kelurahan Village/Kelurahan | Pengguna Listrik Electricity Consumer | | | Bukan Pengguna Listrik Not Electricity Consumer |
|--|--|--|-----------------|---|
| | PLN State Electricity Company | Non PLN Non-State Electricity Company | Jumlah Total | |
| (1) | (2) | (3) | (4) | (5) |
| Pa'buaran | 450 | - | 450 | - |
| Randan Batu | 643 | - | 643 | - |
| Tiromanda | 325 | - | 325 | - |
| Tosapan | 345 | - | 345 | - |
| Bo'ne Buntu Sisong | 450 | - | 450 | 51 |
| Patekke | 414 | - | 414 | - |
| Sandabilik | 720 | - | 720 | - |
| Pasang | 368 | - | 368 | - |
| Makale Selatan | 3 715 | - | 3 715 | 51 |

Catatan/Note: ...

Sumber/Source: BPS, Pendataan Potensi Lembang (Podes) 2021/BPS-Statistics Indonesia, Village Potential Data Collecting 2021

Tabel 4.3.3
Table

**Banyaknya Lembang/Kelurahan Menurut Sumber
Penerangan Jalan Utama Lembang/Kelurahan di
Kecamatan Makale Selatan, 2019–2021**
*Number of Villages/Kelurahan by Source of Villages/
Kelurahan's Main Street Illumination in Makale Selatan
Subdistrict, 2019–2021*

| Sumber Penerangan Jalan Utama <i>Source of Main Street Illumination</i> | 2019 | 2020 | 2021 |
|--|------|------|------|
| (1) | (2) | (3) | (4) |
| Listrik Pemerintah/ <i>State Electricity</i> | 2 | 3 | 4 |
| Listrik Non Pemerintah/ <i>Non-State Electricity</i> | - | - | - |
| Non Listrik/ <i>Non-Electric</i> | - | - | - |

Catatan/*Note*: ...

Sumber/*Source*: BPS, Pendataan Potensi Lembang (Podes) 2019–2021/*BPS-Statistics Indonesia, Village Potential Data Collecting 2019–2021*

Tabel 4.3.4
Table

Banyaknya Lembang/Kelurahan Menurut Penggunaan Fasilitas Tempat Buang Air Besar Sebagian Besar Keluarga di Kecamatan Makale Selatan, 2019–2021
Number of Villages/Kelurahan by Toilet Facility Used by Majority Family in Makale Selatan Subdistrict, 2019–2021

| Fasilitas Tempat Buang Air Besar <i>Toilet Facility</i> | 2019 | 2020 | 2021 |
|--|----------|----------|----------|
| (1) | (2) | (3) | (4) |
| Jamban/Toilet | 8 | 8 | 8 |
| Sendiri/Private | 8 | 8 | 8 |
| Bersama/Shared | - | - | - |
| Umum/Public | - | - | - |
| Bukan Jamban/Non-Toilet | - | - | - |
| Jumlah/Total | 8 | 8 | 8 |

Catatan/Note: ...

Sumber/Source: BPS, Pendataan Potensi Lembang (Podes) 2019–2021/BPS-Statistics Indonesia, Village Potential Data Collecting 2019–2021

Tabel 4.3.5
Table

Banyaknya Lembang/Kelurahan Menurut Jenis Bahan Bakar untuk Memasak yang Digunakan Sebagian Besar Keluarga di Kecamatan Makale Selatan, 2021
Number of Villages/Kelurahan by Type of Cooking Fuel Used by Majority Family in Makale Selatan Subdistrict, 2021

| Jenis Bahan Bakar untuk Memasak <i>Type of Cooking Fuel</i> | 2021 |
|--|----------|
| (1) | (2) |
| Listrik/ <i>Electric</i> | - |
| Elpiji 5,5 kg/ <i>Blue Gas 5.5 kg-LPG</i> | - |
| Elpiji 12 kg/ <i>12 kg-LPG</i> | 1 |
| Elpiji 3 kg/ <i>3 kg-LPG</i> | 7 |
| Gas Kota/ <i>City Gas</i> | - |
| Biogas/ <i>Biogas</i> | - |
| Minyak Tanah/ <i>Kerosene</i> | - |
| Briket/ <i>Briquettes</i> | - |
| Arang/ <i>Charcoal</i> | - |
| Kayu Bakar/ <i>Firewood</i> | - |
| Lainnya/ <i>Others</i> | - |
| Jumlah/<i>Total</i> | 8 |

Catatan/*Note*:

Sumber/*Source*: BPS, Pendataan Potensi Lembang (Podes) 2021/*BPS-Statistics Indonesia, Village Potential Data Collecting 2021*

4.4 AGAMA DAN SOSIAL LAINNYA RELIGION AND OTHER SOCIAL AFFAIRS

Tabel 4.4.1 Jumlah Tempat Peribadatan Menurut Lembang/
Table Jumlah Tempat Peribadatan Menurut Lembang/
Kelurahan di Kecamatan Makale Selatan, 2021
*Number of Worship Places by Villages/Kelurahan in Makale
Selatan Subdistrict, 2021*

| Lembang/Kelurahan Village/Kelurahan | Masjid Mosque | Mushola Pray Room | Gereja Protestan Protestant Church | Gereja Katholik Catholic Church | Pura Temple | Vihara |
|--|------------------|-------------------------|---|--|----------------|----------|
| (1) | (2) | (3) | (4) | (5) | (6) | (7) |
| Pa'buaran | 1 | 1 | 10 | 2 | - | - |
| Randan Batu | 1 | - | 17 | 3 | - | - |
| Tiromanda | - | - | 6 | 1 | - | - |
| Tosapan | - | - | 6 | 1 | - | - |
| Bo'ne Buntu Sisong | 2 | - | 12 | 1 | - | - |
| Patekke | 1 | - | 9 | - | - | - |
| Sandabilik | 1 | - | 6 | 1 | - | - |
| Pasang | - | - | 5 | 2 | - | - |
| Makale Selatan | 6 | 1 | 71 | 11 | - | - |

Catatan/Note: ...

Sumber/Source: BPS, Pendataan Potensi Lembang (Podes) 2021/BPS-Statistics Indonesia, Village Potential Data Collecting 2021

Tabel 4.4.2
Table

**Banyaknya Kejadian Bencana Alam Menurut Lembang/
Kelurahan dan Jenis Bencana Alam di Kecamatan Makale
Selatan, 2020**
*Number of Natural Disaster Events by Villages/Kelurahan
and Type of Natural Disaster in Makale Selatan Subdistrict,
2020*

| Lembang/Kelurahan <i>Village/Kelurahan</i> | Gempa Bumi <i>Earthquake</i> | Tsunami <i>Tsunami</i> | Gunung Meletus <i>Volcanic Eruption</i> | Tanah Longsor <i>Landslide</i> |
|---|---------------------------------|---------------------------|---|-----------------------------------|
| (1) | (2) | (3) | (4) | (5) |
| Pa'buaran | - | - | - | 1 |
| Randan Batu | - | - | - | 1 |
| Tiromanda | - | - | - | 0 |
| Tosapan | - | - | - | 1 |
| Bo'ne Buntu Sisong | - | - | - | 0 |
| Patekke | - | - | - | 0 |
| Sandabilik | - | - | - | 0 |
| Pasang | - | - | - | 1 |
| Makale Selatan | - | - | - | 4 |

Lanjutan Tabel/*Continued Table* 4.4.2

| Lembang/Kelurahan <i>Village/Kelurahan</i> | Banjir <i>Floods</i> | Banjir Bandang <i>Flash Floods</i> | Kekeringan <i>Drought</i> | Kebakaran Hutan dan Lahan <i>Forest and Land Fires</i> |
|---|-------------------------|---------------------------------------|------------------------------|---|
| (1) | (6) | (7) | (8) | (9) |
| Pa'buaran | - | - | - | - |
| Randan Batu | - | - | - | - |
| Tiromanda | - | - | - | - |
| Tosapan | - | - | - | - |
| Bo'ne Buntu Sisong | - | - | - | - |
| Patekke | - | - | - | - |
| Sandabilik | - | - | - | - |
| Pasang | - | - | - | - |
| Makale Selatan | - | - | - | - |

Lanjutan Tabel/*Continued Table 4.4.2*

| Lembang/Kelurahan <i>Village/Kelurahan</i> | Angin Puyuh/ Puting Beliung/ Topan <i>Tornado/Typhoon</i> | Gelombang Pasang <i>Tidal Wave</i> | Abrasi <i>Abrasion</i> |
|---|--|--|---------------------------|
| (1) | (10) | (11) | (12) |
| Pa'buaran | - | - | - |
| Randan Batu | - | - | - |
| Tiromanda | - | - | - |
| Tosapan | - | - | - |
| Bo'ne Buntu Sisong | - | - | - |
| Patekke | - | - | - |
| Sandabilik | - | - | - |
| Pasang | - | - | - |
| Makale Selatan | - | - | - |

Catatan/Note: ...

Sumber/Source: BPS, Pendataan Potensi Lembang (Podes) 2021/BPS-Statistics Indonesia, *Village Potential Data Collecting 2021*

Tabel
Table 4.4.3

**Banyaknya Korban Jiwa Akibat Bencana Alam Menurut
Lembang/Kelurahan dan Jenis Bencana Alam di
Kecamatan Makale Selatan, 2020**
*Number of Fatalities Due to Natural Disasters by Villages/
Kelurahan and Type of Natural Disaster in Makale Selatan
Subdistrict, 2020*

| Lembang/Kelurahan Village/Kelurahan | Gempa Bumi Earthquake | Tsunami Tsunami | Gunung Meletus Volcanic Eruption | Tanah Longsor Landslide |
|--|--------------------------|--------------------|---|----------------------------|
| (1) | (2) | (3) | (4) | (5) |
| Pa'buaran | - | - | - | - |
| Randan Batu | - | - | - | 3 |
| Tiromanda | - | - | - | - |
| Tosapan | - | - | - | - |
| Bo'ne Buntu Sisong | - | - | - | - |
| Patekke | - | - | - | - |
| Sandabilik | - | - | - | - |
| Pasang | - | - | - | - |
| Makale Selatan | - | - | - | 3 |

Lanjutan Tabel/*Continued Table 4.4.3*

| Lembang/Kelurahan <i>Village/Kelurahan</i> | Banjir <i>Floods</i> | Banjir Bandang <i>Flash Floods</i> | Kekeringan <i>Drought</i> | Kebakaran Hutan dan Lahan <i>Forest and Land Fires</i> |
|---|-------------------------|---------------------------------------|------------------------------|---|
| (1) | (6) | (7) | (8) | (9) |
| Pa'buaran | - | - | - | - |
| Randan Batu | - | - | - | - |
| Tiromanda | - | - | - | - |
| Tosapan | - | - | - | - |
| Bo'ne Buntu Sisong | - | - | - | - |
| Patekke | - | - | - | - |
| Sandabilik | - | - | - | - |
| Pasang | - | - | - | - |
| Nama Kecamatan | - | - | - | - |

Lanjutan Tabel/*Continued Table 4.4.3*

| Lembang/Kelurahan <i>Village/Kelurahan</i> | Angin Puyuh/ Puting Beliung/ Topan <i>Tornado/Typhoon</i> | Gelombang Pasang <i>Tidal Wave</i> | Abrasi <i>Abrasion</i> |
|---|--|--|---------------------------|
| (1) | (10) | (11) | (12) |
| Pa'buaran | - | - | - |
| Randan Batu | - | - | - |
| Tiromanda | - | - | - |
| Tosapan | - | - | - |
| Bo'ne Buntu Sisong | - | - | - |
| Patekke | - | - | - |
| Sandabilik | - | - | - |
| Pasang | - | - | - |
| Nama Kecamatan | - | - | - |

Catatan/Note: ...

Sumber/Source: BPS, Pendataan Potensi Lembang (Podes) 2021/BPS-Statistics Indonesia, Village Potential Data Collecting 2021

Tabel 4.4.4
Table

Keberadaan Fasilitas/Upaya Antisipasi/Mitigasi Bencana Alam Menurut Lembang/Kelurahan di Kecamatan Makale Selatan, 2021

Existence of Facilities/Efforts for Anticipation/Mitigation of Natural Disasters by Villages/Kelurahan by Villages/Kelurahan in Makale Selatan Subdistrict, 2021

| Lembang/Kelurahan Village/Kelurahan | Sistem Peringatan Dini Bencana Alam Natural Disaster Early Warning System | Sistem Peringatan Dini Khusus Tsunami Tsunami Early Warning System | Perlengkapan Keselamatan Safety Equipment |
|--|--|---|--|
| (1) | (2) | (3) | (4) |
| Pa'buaran | Tidak Ada | Bukan Wilayah Potensi Tsunami | Tidak Ada |
| Randan Batu | Tidak Ada | Bukan Wilayah Potensi Tsunami | Tidak Ada |
| Tiromanda | Tidak Ada | Bukan Wilayah Potensi Tsunami | Tidak Ada |
| Tosapan | Tidak Ada | Bukan Wilayah Potensi Tsunami | Tidak Ada |
| Bo'ne Buntu Sisong | Tidak Ada | Bukan Wilayah Potensi Tsunami | Tidak Ada |
| Patekke | Tidak Ada | Bukan Wilayah Potensi Tsunami | Tidak Ada |
| Sandabilik | Tidak Ada | Bukan Wilayah Potensi Tsunami | Tidak Ada |
| Pasang | Tidak Ada | Bukan Wilayah Potensi Tsunami | Tidak Ada |
| Nama Kecamatan | | | |

Lanjutan Tabel/*Continued Table 4.4.4*

| Lembang/Kelurahan <i>Village/Kelurahan</i> | Rambu-Rambu dan Jalur Evakuasi Bencana <i>Sign and Evacuation Route</i> | Pembuatan, Perawatan, atau Normalisasi: Sungai, Kanal, Tanggul, Parit, Drainase, Waduk, Pantai, dll <i>Manufacture, Maintenance, or Normalization: Rivers, Canals, Embankment, etc</i> |
|---|---|--|
| (1) | (5) | (6) |
| Pa'buaran | Tidak Ada | Tidak Ada |
| Randan Batu | Tidak Ada | Tidak Ada |
| Tiromanda | Tidak Ada | Ada |
| Tosapan | Tidak Ada | Tidak Ada |
| Bo'ne Buntu Sisong | Tidak Ada | Tidak Ada |
| Patekke | Tidak Ada | Tidak Ada |
| Sandabilik | Tidak Ada | Tidak Ada |
| Pasang | Tidak Ada | Tidak Ada |
| Nama Kecamatan | | |

Catatan/*Note*: ...

Sumber/*Source*: BPS, Pendataan Potensi Lembang (Podes) 2021/*BPS-Statistics Indonesia, Village Potential Data Collecting 2021*

Tabel 4.4.5
Table

Banyaknya Lembang/Kelurahan yang Memiliki Kelompok Kegiatan Olahraga Menurut Jenis Olahraga dan Ketersediaan Fasilitas/Lapangan Olahraga di Kecamatan Makale Selatan, 2021

Number of Villages/Kelurahan Having Sport Activities Groups by Type of Sport and Availability of Sport Facilities/Fields in Makale Selatan Subdistrict, 2021


| Jenis Olahraga <i>Type of Sport</i> | Kondisi Fasilitas/Lapangan Olahraga <i>Condition of Sport Facilities/Fields</i> | | | Tidak Ada Fasilitas/ Lapangan Olahraga <i>No Sport Facilities/ Fields</i> |
|---|--|--------------|-------------|---|
| | Baik | Rusak Sedang | Rusak Parah | |
| (1) | (2) | (3) | (4) | (5) |
| Sepak Bola/ <i>Soccer</i> | - | - | - | 8 |
| Bola Voli/ <i>Volley Ball</i> | - | - | - | 8 |
| Bulu Tangkis/ <i>Badminton</i> | - | - | - | 8 |
| Bola Basket/ <i>Basket Ball</i> | - | - | - | 8 |
| Tenis Lapangan/ <i>Court Tennis</i> | - | - | - | 8 |
| Tenis Meja/ <i>Table Tennis</i> | - | - | - | 8 |
| Futsal/ <i>Futsal</i> | - | - | - | 8 |
| Renang/ <i>Swimming</i> | - | - | - | 8 |
| Bela Diri/ <i>Martial Arts</i> | - | - | - | 8 |
| Bilyard/ <i>Billiards</i> | - | - | - | 8 |
| Fitnes, Aerobik, dll/ <i>Fitness, Aerobics, etc</i> | - | - | - | 8 |
| Lainnya/ <i>Others</i> | - | - | - | 8 |

Catatan/Note: ...

Sumber/Source: BPS, Pendataan Potensi Lembang (Podes) 2021/BPS-Statistics Indonesia, Village Potential Data Collecting 2021

Pertanian

Agriculture



05

PENJELASAN TEKNIS

1. Tanaman sayuran semusim adalah tanaman sumber vitamin, garam mineral dan lain-lain yang dikonsumsi dari bagian tanaman yang berupa daun, bunga, buah, dan umbinya, yang berumur kurang dari satu tahun.
2. Tanaman buah-buahan semusim adalah tanaman sumber vitamin, garam mineral, dan lain-lain yang dikonsumsi dari bagian tanaman yang berupa buah, berumur kurang dari satu tahun, tidak berbentuk pohon/rumpun tetapi menjalar dan berbatang lunak.
3. Tanaman buah-buahan tahunan adalah tanaman sumber vitamin, garam mineral, dan lain-lain yang dikonsumsi dari bagian tanaman yang berupa buah dan merupakan tanaman tahunan.
4. Tanaman sayuran tahunan adalah tanaman sumber vitamin, garam mineral, dan lain-lain yang dikonsumsi dari bagian tanaman yang berupa daun dan atau buah yang berumur lebih dari satu tahun.
5. Tanaman biofarmaka adalah tanaman yang bermanfaat untuk obat-obatan, kosmetik, dan kesehatan yang dikonsumsi atau digunakan dari bagian-bagian tanaman seperti

TECHNICAL NOTES

1. *Seasonal vegetable plants are plants which are the sources of vitamin, mineral salt, etc, consumed from the part of the plant in the form of leaf, flower, fruit, and root with the age of less than one year.*
2. *Seasonal fruit plants are plants which are the sources of vitamin, mineral salt, etc, consumed from the part of the plant in the form of fruits. These plants are creeps with the age of less than one year.*
3. *Annual fruit plants are plants which are the sources of vitamin, contained mineral salt, etc, consumed from the part of plant in the form of fruit and more than one year of age.*
4. *Annual vegetable plants are plants which are the sources of vitamin, contained mineral salt, etc, consumed from the part of the plant in the form of vegetable and more than one year of age.*
5. *Medicinal plants are plants which are useful for medicine. It is consumed from part of the plant such as leaf, flower, fruit, tuber, and root.*

daun, batang, buah, umbi
(rimpang) ataupun akar.

6. Tanaman hias adalah tanaman yang mempunyai nilai keindahan baik bentuk, warna daun, tajuk maupun bunganya, sering digunakan untuk penghias pekarangan dan lain sebagainya.
 7. Luas panen tanaman hortikultura adalah luas tanaman sayuran, buah-buahan, biofarmaka, dan tanaman hias yang diambil hasilnya/dipanen pada periode pelaporan.
 8. Produksi hortikultura adalah hasil menurut bentuk produk dari setiap tanaman sayuran, buah-buahan, biofarmaka dan tanaman hias yang diambil berdasarkan luas yang dipanen/tanaman yang menghasilkan pada bulan/triwulan laporan.
6. *Ornamental plants are plants which have a beauty value, either in shape, colour of leaf or crown of flower, and they are often used as a yard decorator.*
 7. *Harvested area of horticulture is area which vegetable, fruit, medicinal and ornamental plant of crop harvested during the period of report.*
 8. *Horticulture production is the standard production quantity form of vegetable, fruit, medicinal and ornamental plant based on harvested area/the number of production plants reported monthly/quarterly.*

ULASAN

Pada tahun 2021, produksi tanaman sayuran semusim terbesar di Kecamatan Makale Selatan adalah tanaman Kacang Panjang dengan produksi 515 kwintal. Produksi tanaman buah tahunan terbesar adalah buah Alpukat dengan produksi 2.330 kwintal.

Sedangkan produksi tanaman biofarmaka terbesar di Kecamatan Makale Selatan adalah tanaman Jahe dengan produksi 35 kwintal.

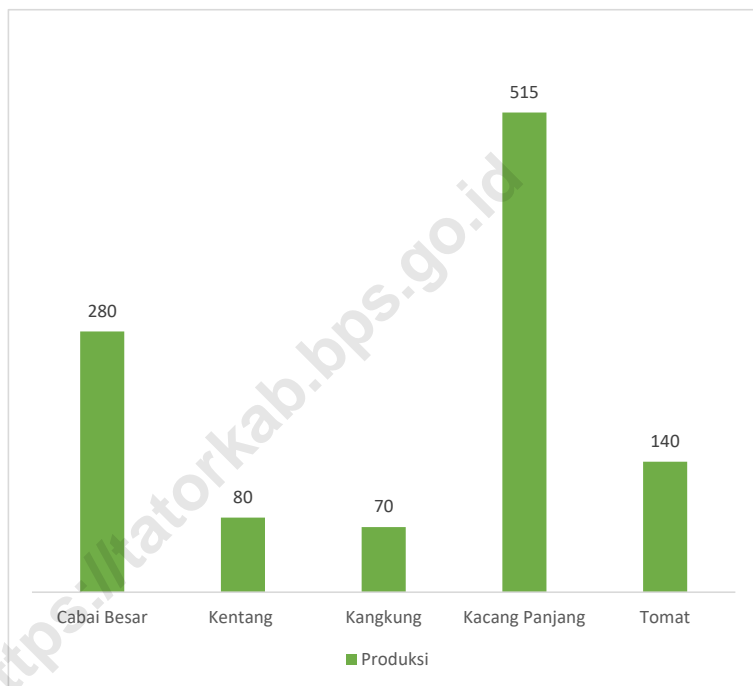
DESCRIPTION

In 2021, the largest seasonal vegetable crop production in Makale Selatan Sub-district was Long Beans with its production 515 quintals. The largest annual fruit crop production was Avocado with its production 2.330 quintals.

Meanwhile, the largest medicinal plant crop production in Makale Selatan Sub-district was Ginger with its production 35 quintals.

Gambar 5.1
Figures

Produksi Tanaman Sayuran Semusim di Kecamatan Makale Selatan (kuintal), 2021
Production of Seasonal Vegetables in Makale Selatan Sub-district (quintal), 2021



Sumber/Source: BPS, Statistik Pertanian Hortikultura SPH-SBS/BPS-Statistics Indonesia, Agricultural Statistic for Horticulture SPH-SBS

Tabel 5.1
Table

Luas Panen Tanaman Sayuran dan Buah-buahan Semusim Menurut Jenis Tanaman di Kecamatan Makale Selatan (ha), 2018–2021
Harvested Area of Seasonal Vegetables and Fruits by Kind of Plant in Makale Selatan Subdistrict (ha), 2018–2021

| Jenis Tanaman Kind of Plants | 2018 | 2019 | 2020 | 2021 |
|---|------|------|------|------|
| (1) | (2) | (3) | (4) | (5) |
| Sayuran/Vegetables: | | | | |
| Bawang Merah/Shallots | 1 | 3 | 5 | - |
| Bawang Putih/Garlic | - | - | 3 | - |
| Cabai Besar/Chili/Big Chili | 4 | 1 | 3 | 3 |
| Cabai Rawit/Chili/Cayenne Pepper | 2 | 1 | 3 | - |
| Kentang/Potato | 2 | 2 | 1 | 1 |
| Kubis/Cabbage | 1 | - | - | - |
| Petsai/Sawi/ Chinese Cabbage/ mustard green | 1 | - | - | - |
| Kangkung/ Water Spinach | 4 | - | 3 | 1 |
| Kacang Panjang/ Long Beans | 4 | 1 | 1 | 3 |
| Labu Siam/ Chayote | - | 1 | - | - |
| Terung/ Eggplant | 1 | - | 1 | - |
| Tomat/ Tomato | 1 | 1 | 3 | 1 |
| Buah–buahan/Fruits: | | | | |
| Melon/ Melon | - | - | - | - |
| Semangka/ Water Melon | - | - | - | - |
| Stroberi/ Strawberry | - | - | - | - |

Catatan/Note: ...

Sumber/Source: BPS, Statistik Pertanian Hortikultura SPH-SBS/BPS-Statistics Indonesia, Agricultural Statistic for Horticulture SPH-SBS

Tabel 5.2
Table

Produksi Tanaman Sayuran dan Buah-buahan Semusim Menurut Jenis Tanaman di Kecamatan Makale Selatan (kuintal), 2018–2021
Production of Seasonal Vegetables and Fruits by Kind of Plant in Makale Selatan Subdistrict (quintal), 2018–2021

| Jenis Tanaman <i>Kind of Plants</i> | 2018 | 2019 | 2020 | 2021 |
|---|------|------|------|------|
| (1) | (2) | (3) | (4) | (5) |
| Sayuran/Vegetables: | | | | |
| Bawang Merah/ <i>Shallots</i> | 75 | 225 | 375 | - |
| Bawang Putih/ <i>Garlic</i> | - | - | 150 | - |
| Cabai Besar/ <i>Chili/Big Chili</i> | 232 | 130 | 260 | 280 |
| Cabai Rawit/ <i>Chili/Cayenne Pepper</i> | 120 | 250 | 180 | - |
| Kentang/ <i>Potato</i> | 220 | 440 | 10 | 80 |
| Kubis/ <i>Cabbage</i> | 80 | - | - | - |
| Petsai/ <i>Sawi/ Chinese Cabbage/ mustard green</i> | 68 | - | - | - |
| Kangkung/ <i>Water Spinach</i> | 172 | - | 210 | 70 |
| Kacang Panjang/ <i>Long Beans</i> | 259 | 140 | 210 | 515 |
| Labu Siam/ <i>Chayote</i> | - | 80 | - | - |
| Terung/ <i>Eggplant</i> | 70 | - | 140 | - |
| Tomat/ <i>Tomato</i> | 75 | 370 | 420 | 140 |
| Buah–buahan/Fruits: | | | | |
| Melon/ <i>Melon</i> | - | - | - | - |
| Semangka/ <i>Water Melon</i> | - | - | - | - |
| Stroberi/ <i>Strawberry</i> | - | - | - | - |

Catatan/Note: ...

Sumber/Source: BPS, Statistik Pertanian Hortikultura SPH-SBS/BPS-Statistics Indonesia, Agricultural Statistic for Horticulture SPH-SBS

Tabel 5.3
Table

**Luas Panen Tanaman Biofarmaka Menurut Jenis Tanaman
di Kecamatan Makale Selatan (m²), 2018–2021**
**Harvested Area of Medicinal Plants by Kind of Plant in
Makale Selatan Subdistrict (m²), 2018–2021**

| Jenis Tanaman Kind of Plants | 2018 | 2019 | 2020 | 2021 |
|---------------------------------|------|------|------|------|
| (1) | (2) | (3) | (4) | (5) |
| Jahe/Ginger | 10 | 30 | 15 | 12 |
| Kencur/East Indian Galangal | - | 7 | - | - |
| Kunyit/Turmeric | 13 | 15 | 6 | - |
| Laos/Lengkuas/Galanga | 10 | 9 | 2 | 2 |
| Mengkudu/Noni | - | 7 | 7 | 8 |
| Temulawak/Curcuma | 20 | 170 | 43 | 13 |

Catatan/Note: ...

Sumber/Source: BPS, Statistik Pertanian Hortikultura SPH-TBF/BPS-Statistics Indonesia, Agricultural Statistic for Horticulture SPH-TBF

Tabel 5.4
Table

**Produksi Tanaman Biofarmaka Menurut Jenis Tanaman di
Kecamatan Makale Selatan (kg), 2018–2021**
***Production of Medicinal Plants by Kind of Plant in Makale
Selatan Subdistrict (kg), 2018–2021***

| Jenis Tanaman <i>Kind of Plants</i> | 2018 | 2019 | 2020 | 2021 |
|--|------|------|------|------|
| (1) | (2) | (3) | (4) | (5) |
| Jahe/ <i>Ginger</i> | 17 | 107 | 183 | 35 |
| Kencur/ <i>East Indian Galangal</i> | - | 29 | - | - |
| Kunyit/ <i>Turmeric</i> | 36 | 109 | 74 | - |
| Laos/ <i>Lengkuas/Galanga</i> | 40 | 85 | 40 | 10 |
| Mengkudu/ <i>Noni</i> | - | 9 | 200 | 3 |
| Temulawak/ <i>Curcuma</i> | 46 | 458 | 301 | 10 |

Catatan/Note: ...

Sumber/Source: BPS, Statistik Pertanian Hortikultura SPH-TBF/BPS-Statistics Indonesia, Agricultural Statistic for Horticulture SPH-TBF

Tabel 5.5
Table

**Luas Panen Tanaman Hias Menurut Jenis Tanaman di
Kecamatan Makale Selatan (m²), 2018–2021**
***Harvested Area of Ornamental Plants by Kind of Plant in
Makale Selatan Subdistrict (m²), 2018–2021***

| Jenis Tanaman <i>Kind of Plants</i> | 2018 | 2019 | 2020 | 2021 |
|--|------|------|------|------|
| (1) | (2) | (3) | (4) | (5) |
| Anggrek/ <i>Orchid</i> | - | - | - | - |
| Krisan/ <i>Chrysantemum</i> | - | - | - | - |
| Mawar/ <i>Rose</i> | - | - | - | - |
| Sedap Malam/ <i>Tuberose</i> | - | - | - | - |
| Gladiol/ <i>Gladiol</i> | - | - | - | - |
| Euphorbia/ <i>Euphorbia</i> | - | - | - | - |

Catatan/Note: ...

Sumber/Source: BPS, Statistik Pertanian Hortikultura SPH-TH/BPS-Statistics Indonesia, Agricultural Statistik for Horticulture SPH-TH

Tabel 5.6
Table

**Produksi Tanaman Hias Menurut Jenis Tanaman di
Kecamatan Makale Selatan (tangakai), 2018–2021**
***Production of Ornamental Plants by Kind of Plant n Makale
Selatan Subdistrict (stalks), 2018–2021***

| Jenis Tanaman <i>Kind of Plants</i> | 2018 | 2019 | 2020 | 2021 |
|--|------|------|------|------|
| (1) | (2) | (3) | (4) | (5) |
| Anggrek/ <i>Orchid</i> | - | - | - | - |
| Krisan/ <i>Chrysantemum</i> | - | - | - | - |
| Mawar/ <i>Rose</i> | - | - | - | - |
| Sedap Malam/ <i>Tuberose</i> | - | - | - | - |
| Gladiol/ <i>Gladiol</i> | - | - | - | - |
| Euphorbia/ <i>Euphorbia</i> | - | - | - | - |

Catatan/Note: ...

Sumber/Source: BPS, Statistik Pertanian Hortikultura SPH-TH/BPS-Statistics Indonesia, Agricultural Statistik for Horticulture SPH-TH

Tabel 5.7
Table

Produksi Buah-Buahan dan Sayuran Tahunan Menurut Jenis Tanaman di Kecamatan Makale Selatan (kuintal), 2018–2021
Production of Annual Fruits and Vegetables by Kind of Plant in Makale Selatan Subdistrict (quintal), 2018–2021

| Jenis Tanaman <i>Kind of Plants</i> | 2018 | 2019 | 2020 | 2021 |
|--|------|-------|-------|-------|
| (1) | (2) | (3) | (4) | (5) |
| Buah–Buahan/Fruits: | | | | |
| Durian/ <i>Durian</i> | - | 390 | 961 | - |
| Jeruk Siam/Keprok/ <i>Orange/Tangerine</i> | - | - | - | - |
| Mangga/ <i>Mango</i> | - | 900 | 1302 | 10 |
| Pepaya/ <i>Papaya</i> | 495 | 419 | 371 | - |
| Pisang/ <i>Banana</i> | 195 | 231 | 127 | - |
| Salak/ <i>Snakefruit</i> | - | - | - | - |
| Alpukat/ <i>Avocado</i> | 42 | 1 859 | 1 165 | 2 330 |
| Manggis/ <i>Manggo teen</i> | - | 137 | 48 | 42 |
| Rambutan/ <i>Rambutan</i> | - | 15 | 25 | 22 |
| Nenas/ <i>Pineapple</i> | 18 | 49 | 28 | 18 |
| Jambu Biji/ <i>Guava</i> | - | - | - | - |

Catatan/Note: ...

Sumber/Source: BPS, Statistik Pertanian Hortikultura SPH-BST/*BPS-Statistics Indonesia, Agricultural Statistic for Horticulture SPH-BST*

Pariwisata, Transportasi dan Komunikasi

*Tourism, Transportation
and Communication*



06

PENJELASAN TEKNIS

1. Akomodasi ialah suatu usaha yang menggunakan suatu bangunan atau sebagian bangunan yang disediakan secara khusus, dan setiap orang dapat menginap, makan serta memperoleh pelayanan dan fasilitas lainnya dengan pembayaran. Akomodasi dibedakan antara hotel dan akomodasi lainnya. Ciri khusus dari hotel adalah mempunyai restoran yang berada di bawah manajemen hotel tersebut.
2. Hotel adalah jenis akomodasi yang mempergunakan sebagian atau keseluruhan bangunan untuk jasa pelayanan penginapan, penyedia makanan dan minuman serta jasa lainnya (seperti restoran, binatu, dll) bagi masyarakat umum yang dikelola secara komersial dengan izin usaha sebagai hotel.
3. Penginapan adalah jenis akomodasi yang mempergunakan sebagian atau keseluruhan bangunan untuk jasa pelayanan penginapan bagi umum, biasanya tanpa fasilitas pelayanan makan minum yang dikelola secara komersial dengan izin usaha bukan hotel. Contoh; hostel, motel, losmen, wisma.
4. Kantor Pos adalah tempat pemberi pelayanan komunikasi tertulis dan atau surat elektronik,

TECHNICAL NOTES

1. *An accommodation is an establishment using a building or a part of a building, prepared commercially for any person to stay, eat and obtain service as well as other facilities. Accommodation is segregated into hotel and other accommodations. The special characteristic of a hotel is having a restaurant under the hotel management.*
2. *Hotel is accomodation type utilizing some of or overall of building for the service of lodging, serve food and beverage and also other service (like restaurant, laundryman, etc) for public society managed commercially with the enterprise permit as hotel.*
3. *Lodging is accomodation type utilizing some of or overall of building for the service of lodging for public, usually without service facility eat to drink managed commercially with the enterprise permit non hotel. Follow the example of the; hostel, motel, losmen, wisma.*
4. *Post Office is a service provider facility of written communication and or electronic mail, parcel*

layanan paket, layanan logistik, layanan transaksi keuangan, dan layanan keagenan pos untuk kepentingan umum. Rumah pos berfungsi sama seperti kantor pos dan kantor pos pembantu, bedanya rumah pos biasanya terletak di daerah terpencil.

service, logistics services, financial transaction services, and postal services to the public. Postal house has the same function as the post office and subsidiary of post office, the difference is that postal house is usually located in remote areas.

5. Menara telepon seluler (BTS) adalah menara radio tetap di jaringan seluler apa pun. BTS menghubungkan perangkat seluler ke jaringan. Menara ini mengirim dan menerima sinyal radio ke perangkat seluler dan mengubahnya menjadi sinyal digital yang diteruskan di jaringan untuk dirutekan ke terminal lain di jaringan atau ke Internet.

5. *Base transceiver station (BTS) is a fixed radio transceiver in any mobile network. The BTS connects mobile devices to the network. It sends and receives radio signals to mobile devices and converts them to digital signals that it passes on the internet.*

ULASAN

Jumlah menara telepon seluler di Kecamatan Makale Selatan pada tahun 2021 sebanyak 4 menara.

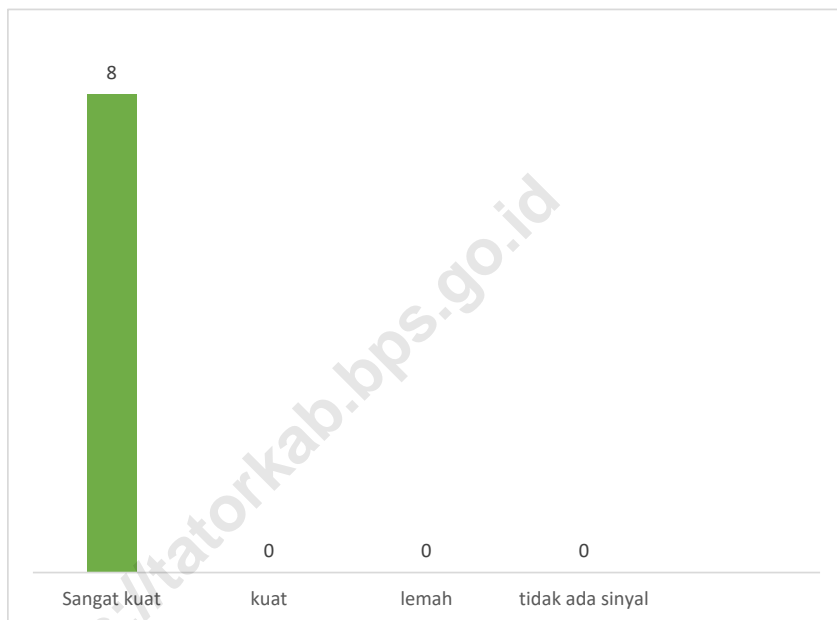
DESCRIPTION

The number of Base Tranceiver Station (BTS) in Makale Selatan Sub-district in 2021 was 4 stations.

<https://tatorkab.bps.go.id>

Gambar 6.1
Figures

Jumlah Lembang/Kelurahan berdasarkan Kekuatan Sinyal Telepon Seluler di Kecamatan Makale Selatan, 2021
Number of Villages/Kelurahan by The Strenght of Celular Phone Signal in Makale Selatan Sub-district, 2021



Sumber/Source: BPS, Pendataan Potensi Lembang (Podes) 2021/BPS-Statistics Indonesia, Village Potential Data Collecting 2021

6.1 PARIWISATA TOURISM

Tabel 6.1.1 Jumlah Sarana Akomodasi Menurut Lembang/Kelurahan dan Jenis Akomodasi di Kecamatan Makale Selatan, 2021
Table *Number of Accomodation Facilities by Villages/Kelurahan and Type of Accomodation in Makale Selatan Subdistrict, 2021*

| Lembang/Kelurahan <i>Village/Kelurahan</i> | Hotel <i>Hotel</i> | Penginapan <i>Inn</i> |
|---|-----------------------|--------------------------|
| (1) | (2) | (3) |
| Pa'buaran | - | - |
| Randan Batu | - | - |
| Tiromanda | - | - |
| Tosapan | - | - |
| Bo'ne Buntu Sisong | - | - |
| Patekke | - | - |
| Sandabilik | - | - |
| Pasang | - | - |
| Nama Kecamatan | - | - |

Catatan/Note:

Sumber/Source: BPS, Pendataan Potensi Lembang (Podes) 2021/BPS-Statistics Indonesia, Village Potential Data Collecting 2021

6.2 TRANSPORTASI TRANSPORTATION

Tabel 6.2.1 Prasarana dan Sarana Transportasi Antar Lembang/
Kelurahan Menurut Lembang/Kelurahan di Kecamatan
Makale Selatan, 2021
*Inter-Villages/Kelurahan Transportation Infrastructure
and Facilities by Villages/Kelurahan in Makale Selatan
Subdistrict, 2021*

| Lembang/Kelurahan <i>Village/Kelurahan</i> | Jenis Prasarana Transportasi <i>Type of Transportation Infrastructure</i> | Keberadaan Angkutan Umum <i>Availability of Public Transportation</i> |
|---|--|--|
| (1) | (2) | (3) |
| Pa'buaran | Darat | Tidak ada angkutan umum |
| Randan Batu | Darat | Tidak ada angkutan umum |
| Tiromanda | Darat | Ada, dengan trayek tetap |
| Tosapan | Darat | Tidak ada angkutan umum |
| Bo'ne Buntu Sisong | Darat | Ada, tanpa trayek tetap |
| Patekke | Darat | Ada, tanpa trayek tetap |
| Sandabilik | Darat | Ada, tanpa trayek tetap |
| Pasang | Darat | Ada, tanpa trayek tetap |

Lanjutan Tabel/*Continued Table 6.2.1*

| Lembang/Kelurahan <i>Village/Kelurahan</i> | Jenis Permukaan Jalan Darat Terluas <i>Type of The Widest Road Surface</i> | Dapat Dilalui Kendaraan Bermotor Roda 4 atau Lebih <i>Passable by Vehicle with 4 or more Wheels</i> |
|--|--|---|
| (1) | (4) | (5) |
| Pa'buaran | Aspal/Beton | Sepanjang tahun |
| Randan Batu | Aspal/Beton | Sepanjang tahun |
| Tiromanda | Aspal/Beton | Sepanjang tahun |
| Tosapan | Aspal/Beton | Sepanjang tahun |
| Bo'ne Buntu Sisong | Aspal/Beton | Sepanjang tahun |
| Patekke | Aspal/Beton | Sepanjang tahun |
| Sandabilik | Aspal/Beton | Sepanjang tahun |
| Pasang | Aspal/Beton | Sepanjang tahun |

Catatan/Note: ...

Sumber/Source: BPS, Pendataan Potensi Lembang (Podes) 2021/BPS-Statistics Indonesia, Village Potential Data Collecting 2021

Tabel 6.2.2
Table

Keberadaan Kantor Pos/Pos Pembantu/Rumah Pos, Pos Keliling, dan Perusahaan/Agen Jasa Ekspedisi Swasta Menurut Lembang/Kelurahan di Kecamatan Makale Selatan, 2021

Number of Post Office/Subsidiary of Post Office, Mobile Portal Service, Private Expedition Service Company by Villages/Kelurahan in Makale Selatan Subdistrict, 2021

| Lembang/Kelurahan <i>Village/Kelurahan</i> | Kantor Pos/Pos Pembantu/Rumah Pos <i>Post Office/Subsidiary of Post Office</i> | Pos Keliling <i>Mobile Portal Service</i> | Perusahaan/Agen Jasa Ekspedisi Swasta <i>Private Expedition Service Company</i> |
|---|--|--|---|
| (1) | (2) | (3) | (4) |
| Pa'buaran | Tidak Ada | Tidak Ada | Tidak Ada |
| Randan Batu | Tidak Ada | Tidak Ada | Tidak Ada |
| Tiromanda | Tidak Ada | Tidak Ada | Tidak Ada |
| Tosapan | Tidak Ada | Tidak Ada | Tidak Ada |
| Bo'ne Buntu Sisong | Tidak Ada | Tidak Ada | Tidak Ada |
| Patekke | Tidak Ada | Tidak Ada | Tidak Ada |
| Sandabilik | Tidak Ada | Tidak Ada | Tidak Ada |
| Pasang | Tidak Ada | Tidak Ada | Tidak Ada |
| Makale Selatan | Tidak Ada | Tidak Ada | Tidak Ada |

Catatan/Note: ...

Sumber/Source: BPS, Pendataan Potensi Lembang (Podes) 2021/BPS-Statistics Indonesia, Village Potential Data Collecting 2021

6.3 KOMUNIKASI COMMUNICATION

Tabel 6.3.1 Jumlah Menara Telepon seluler dan Operator Layanan Komunikasi Telepon Seluler Menurut Lembang/Kelurahan di Kecamatan Makale Selatan, 2021
Number of Base Transceiver Station (BTS) and Cellular Phone Communication Service Operators by Villages/ Kelurahan in Makale Selatan Subdistrict, 2021

| Lembang/Kelurahan <i>Village/Kelurahan</i> | Jumlah Menara Telepon seluler <i>Number of Base Transceiver Station (BTS)</i> | Jumlah Operator Layanan Komunikasi Telepon Seluler <i>Cellular Phone Communication Service Operators</i> |
|---|--|---|
| (1) | (2) | (3) |
| Pa'buaran | 1 | 1 |
| Randan Batu | - | 1 |
| Tiromanda | - | 1 |
| Tosapan | 2 | 1 |
| Bo'ne Buntu Sisong | - | 1 |
| Patekke | 1 | 1 |
| Sandabilik | - | 1 |
| Pasang | - | 2 |
| Makale Selatan | 4 | 9 |

Catatan/Note: ...

Sumber/Source: BPS, Pendataan Potensi Lembang (Podes) 2021/BPS-Statistics Indonesia, Village Potential Data Collecting 2021

Tabel 6.3.2
Table

**Kekuatan Sinyal Telepon Seluler dan Jenis Sinyal
Internet Telepon Seluler Menurut Lembang/Kelurahan di
Kecamatan Makale Selatan, 2021**
*The Strenght of Cellular Phone Signal by Villages/Kelurahan
in Makale Selatan Subdistrict, 2021*

| Lembang/Kelurahan <i>Village/Kelurahan</i> | Kekuatan Sinyal Telepon Seluler <i>The Strenght of Cellular Phone Signal</i> | Jenis Sinyal Internet Telepon Seluler <i>Type of Cellular Phone Signal</i> |
|---|---|--|
| (1) | (2) | (3) |
| Pa'buaran | Sinyal Kuat | 4G/LTE |
| Randan Batu | Sinyal Kuat | 4G/LTE |
| Tiromanda | Sinyal Kuat | 4G/LTE |
| Tosapan | Sinyal Kuat | 4G/LTE |
| Bo'ne Buntu Sisong | Sinyal Kuat | 4G/LTE |
| Patekke | Sinyal Kuat | 4G/LTE |
| Sandabilik | Sinyal Kuat | 4G/LTE |
| Pasang | Sinyal Kuat | 4G/LTE |
| Makale Selatan | Sinyal Kuat | 4G/LTE |

Catatan/Note: ...

Sumber/Source: BPS, Pendataan Potensi Lembang (Podes) 2021/BPS-Statistics Indonesia, Village Potential Data Collecting 2021

Perbankan, Koperasi dan Perdagangan

*Banking, Cooperative
and Trade*



07

PENJELASAN TEKNIS

1. Kantor bank terdiri dari Kantor Cabang (KC), Kantor Cabang Pembantu (KCP), dan kantor di bawah KCP.
2. Koperasi adalah organisasi bisnis yang dimiliki dan dioperasikan oleh orang-seorang demi kepentingan bersama. Koperasi melandaskan kegiatan berdasarkan prinsip gerakan ekonomi rakyat yang berdasarkan asas kekeluargaan.
3. Pasar adalah tempat bertemunya penjual dan pembeli.

TECHNICAL NOTES

1. *Bank offices consist of branch office (KC), sub branch office (KCP), and offices under KCP.*
2. *Cooperative is a business organization owned and operated by the individual for the common interest. Cooperatives bases its activities on the principles of people's economic movement based on the principles of kinship.*
3. *Market is a place where buyers and sellers meet*

ULASAN

Jumlah pasar di Kecamatan Makale Selatan pada tahun 2021 sebanyak 3 pasar

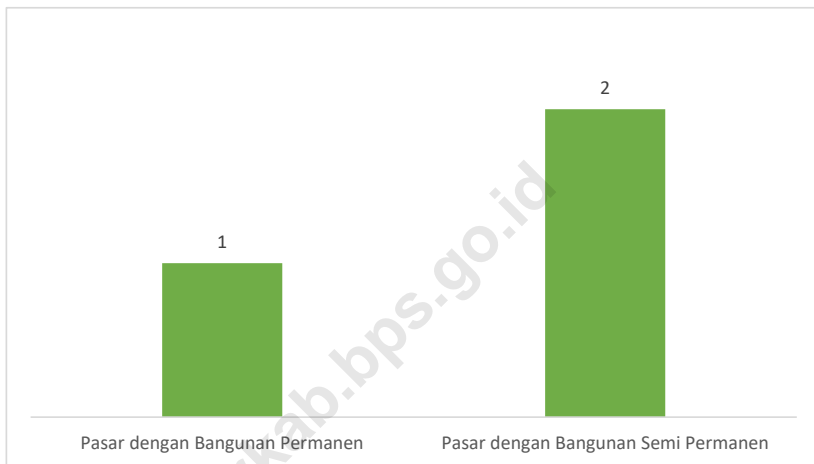
DESCRIPTION

he number of market in Makale Selatan Sub-district in 2021 was 3 markets

<https://tatorkab.bps.go.id>

Gambar 7.1
Figures

Jumlah Sarana Perdagangan di Kecamatan Makale Selatan, 2021
Number of Trade Facilities in Makale Selatan Sub-district, 2021



Sumber/Source: BPS, Pendataan Potensi Lembang (Podes) 2021/BPS-Statistics Indonesia, Village Potential Data Collecting 2021

Tabel 7.1
Table

**Banyaknya Sarana Lembaga Keuangan Bank Menurut
Lembang/Kelurahan dan Jenis Bank di Kecamatan Makale
Selatan, 2021**
*Number of Bank by Villages/Kelurahan and Type of Bank in
Makale Selatan Subdistrict, 2021*

| Lembang/Kelurahan <i>Village/Kelurahan</i> | Bank Umum Pemerintah <i>Government Bank</i> | Bank Umum Swasta <i>Private Bank</i> | Bank Perkreditan Rakyat (BPR) <i>Rural Bank</i> |
|---|---|---|---|
| (1) | (2) | (3) | (4) |
| Pa'buaran | - | - | - |
| Randan Batu | - | - | - |
| Tiromanda | - | - | - |
| Tosapan | - | - | - |
| Bo'ne Buntu Sisong | - | - | - |
| Patekke | - | - | - |
| Sandabilik | - | - | - |
| Pasang | - | - | - |
| Makale Selatan | - | - | - |

Catatan/Note: ""

Sumber/Source: BPS, Pendataan Potensi Lembang (Podes) 2021/BPS-Statistics Indonesia, Village Potential Data Collecting 2021

Tabel 7.2
Table

**Banyaknya Koperasi Aktif Menurut Menurut Lembang/
Kelurahan dan Jenis Koperasi di Kecamatan Makale
Selatan, 2021**
*Number of Cooperative by Villages/Kelurahan and Type of
Cooperative in Makale Selatan Subdistrict, 2021*

| Lembang/Kelurahan Village/Kelurahan | Koperasi Unit Lembang (KUD) Village Cooperative Unit | Koperasi Industri Kecil dan Kerajinan Rakyat (Kopinkra) Small Industry and Citizen Handicraft Cooperative |
|--|---|--|
| (1) | (2) | (3) |
| Pa'buaran | - | - |
| Randan Batu | - | - |
| Tiromanda | - | - |
| Tosapan | - | - |
| Bo'ne Buntu Sisong | - | - |
| Patekke | - | - |
| Sandabilik | - | - |
| Pasang | - | - |
| Makale Selatan | - | - |

Lanjutan Tabel/*Continued Table 7.2*

| Lembang/Kelurahan <i>Village/Kelurahan</i> | Koperasi Simpan Pinjam (Kospin) <i>Savings and Loan Cooperative</i> | Koperasi Lainnya <i>Other Cooperative</i> |
|---|--|--|
| (1) | (4) | (5) |
| Pa'buaran | - | - |
| Randan Batu | - | - |
| Tiromanda | - | - |
| Tosapan | - | - |
| Bo'ne Buntu Sisong | - | - |
| Patekke | - | - |
| Sandabilik | - | - |
| Pasang | - | - |
| Makale Selatan | - | - |

Catatan/Note: ""

Sumber/Source: BPS, Pendataan Potensi Lembang (Podes) 2021/BPS-Statistics Indonesia, *Village Potential Data Collecting 2021*

Tabel 7.3
Table

**Banyaknya Sarana Perdagangan Menurut Lembang/
Kelurahan dan Jenis Sarana Perdagangan di Kecamatan
Makale Selatan, 2021**
*Number of Trade Facilities by Villages/Kelurahan and Type
of Trade Facilities in Makale Selatan Subdistrict, 2021*

| Lembang/Kelurahan <i>Village/Kelurahan</i> | Kelompok Pertokoan <i>Shopping Complexs</i> | Pasar dengan Bangunan Permanen <i>Markets in Permanent Building</i> | Pasar dengan Bangunan Semi Permanen <i>Market in Semi Permanent Building</i> |
|---|--|---|---|
| (1) | (2) | (3) | (4) |
| Pa'buaran | - | - | 1 |
| Randan Batu | - | 1 | - |
| Tiromanda | - | - | - |
| Tosapan | - | - | - |
| Bo'ne Buntu Sisong | - | - | - |
| Patekke | - | - | 1 |
| Sandabilik | - | - | - |
| Pasang | - | - | - |
| Makale Selatan | - | 1 | 2 |

Lanjutan Tabel/*Continued Table 7.3*

| Lembang/Kelurahan <i>Village/Kelurahan</i> | Pasar tanpa Bangunan <i>Market without Permanent Building</i> | Mini Market/ Swalayan/ Supermarket <i>Mini Market/Swalayan/ Supermarket</i> | Restoran/ Rumah Makan <i>Restaurant/ Food Stall</i> |
|---|---|--|---|
| (1) | (5) | (6) | (7) |
| Pa'buaran | - | - | - |
| Randan Batu | - | - | - |
| Tiromanda | - | - | - |
| Tosapan | - | - | - |
| Bo'ne Buntu Sisong | - | - | - |
| Patekke | - | - | - |
| Sandabilik | - | - | - |
| Pasang | - | - | - |
| Makale Selatan | - | - | - |

Catatan/Note:

Sumber/Source: BPS, Pendataan Potensi Lembang (Podes) 2021/BPS-Statistics Indonesia, Village Potential Data Collecting 2021

DATA

MENCERDASKAN BANGSA

— *Enlighten The Nation* —



BADAN PUSAT STATISTIK
KABUPATEN TANA TORAJA
BPS - Statistics of Tana Toraja Regency

Jl. Tongkonan 'Ada, Makale, Tana Toraja, 91811
Telp/Faks: (0423) 24150
Homepage: <https://tatorkab.bps.go.id>
E-mail: bps7318@bps.go.id