

Catastro georeferenciado de Experiencias Organizadas por la Alimentación y el Abrigo (EOPAA), en la Región Metropolitana de Santiago, Chile



Documento técnico. Reporte nro. 4, de la semana del 15 de Junio de 2020



1. Presentación.

¿Quiénes somos? O.G.A.S. es una organización formada por estudiantes, trabajadoras y trabajadores de las GeoCiencias y sus disciplinas. Ideológicamente nos situamos en el lado de la cancha de las izquierdas, reivindicamos la Teoría Crítica y el taller como un espacio soberano de creación colectiva. Pensamos que las GeoCiencias no pueden ser neutrales ni en sus prácticas ni en sus funciones.

El positivismo y el neo-positivismo han sido relativamente exitosos en transformar las disciplinas, y sus aportes teóricos, metodologías y prácticos, en parcelas donde un grupo de investigadores cultiva sus propios conocimientos. *Su obsesión en la objetividad y la limpieza del método aséptico, ha sido funcional al orden político social y económico hegemónico, lo que llamamos el capitalismo neoliberal: se absolutizan los hechos y se consolida, por medio de afirmaciones, un orden establecido.* Sus resultados positivos apuntalan las prácticas de autoconservación y reproducción permanente del orden establecido.

¡Creemos en otra cosa! la investigación aplicada y el conocimiento son construcciones sociales, y quienes aportan en este proce-

so de creación, son sujetos y sujetas políticos. Las ciencias deben relevar, rescatar y reivindicar su carácter transformador, y su función social. Nuestro llamado es simple, invitamos a todos y todas a democratizar el conocimiento, a hacerciencia para la transformación social.

2. Trabajadores, a producir.

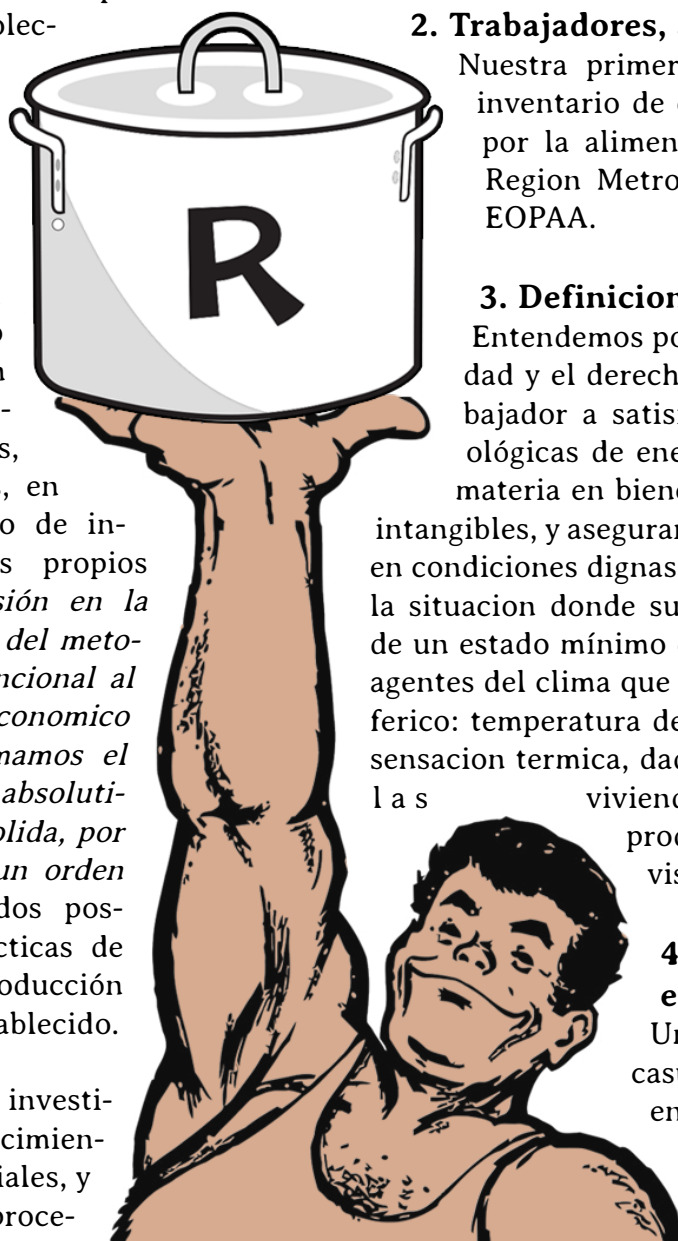
Nuestra primera meta es construir un inventario de experiencias organizadas por la alimentación y el abrigo en la Región Metropolitana de Santiago, el EOPAA.

3. Definiciones.

Entendemos por alimentación la necesidad y el derecho natural del pueblo trabajador a satisfacer sus demandas fisiológicas de energía para transformar la materia en bienes y servicios tangibles o intangibles, y asegurar la continuidad de la vida en condiciones dignas y soberanas. El abrigo es la situación donde sujetos y sujetas disfrutan de un estado mínimo de resguardo frente a los agentes del clima que definen el tiempo atmosférico: temperatura del aire y puntualmente la sensación térmica, dado por la materialidad de las viviendas, el combustible para producir calor, y la ropa que visten.

4. El Catastro Georeferenciado.

Un dato puede ser una casualidad, apenas una isla en un mar inmenso donde nadamos sin mucha idea del avance hacia nuestro destino. Un



Catastro tiene una metodología para la recopilación sistemática de datos para construir información. Es georeferenciado pues asume una forma de representación de una práctica a través de una geometría de puntos, líneas o polígonos, y cuya posición y tamaño -en función de la distancia en el espacio- se mide en coordenadas.

4.1. ¿Para qué sirve el Catastro?. Puede ser útil para las organizaciones sociales, populares, de base, las y los pobladores de un territorio y las Comunidades que lo integran, para tomar decisiones racionales que permitan asegurar alimentación y abrigo, en este contexto de precarización de la vida del pueblo trabajador.

Esta pauperización es un proceso de larga data, estructural, y se relaciona con los ciclos largos de acumulación de la economía mundializada.

En lo mediato asistimos a un alza del desempleo (11% en un mes), el alza del costo de la vida (IPC de +3%), represión y control social del Estado y el Gobierno central y local (detenciones, allanamientos, tortura y mutilación), y la emergencia de la pandemia por COVID19 que obliga al distanciamiento físico y un repliegue de las luchas populares en el espacio público.

4.2. ¿De donde se obtiene la información?.

La sociedad de la información ha construido las condiciones objetivas y subjetivas para que prácticamente todo lo que hacemos sea “público”, aun cuando no queramos que así sea. Las redes sociales proveen de plataformas “democráticas” donde el flujo de datos tiene tasas nunca antes vistas en la historia de las mediciones.

Para este Catastro, hemos identificado fuentes de acceso en páginas web, en Grupos públicos y privados de Facebook, cuentas de Instagram. Además se han recopilado experiencias y caracterizado sus prácticas mediante una simple encuesta distribuida a organizaciones cercanas.



4.3. Niveles y Categorías. El inventario de las experiencias organizadas exige la definición de categorías. Esta taxonomía obliga a la caracterización de las prácticas que configuran condiciones excluyentes, demuestran la complejidad de la organización y los medios empleados, y permite su agrupación en niveles. El primer grupo de prácticas tiene seis (6) categorías, a saber: Red de Abastecimiento Local, Acopio solidario, Comedor, Olla Común, Amasandería Popular, y Ropero Solidario. Un segundo nivel desagrega las categorías anteriores en doce (12) subcategorías, donde destacan: Compra Colectiva, Almacén y, Comedor popular, Once Comunitaria, Cajas y Roperos Solidarios, entre otras.

Una práctica tiene siempre una categoría, pero puede sumar otras. En algunos casos se contabiliza más de una práctica. Por ejemplo, una asociación frecuente es una “Olla común” y “Acopio solidario”.

4.4. Localización relativa y territorios.

Un dato importante es vincular un registro a una posición absoluta, dada por un Sistema de Coordenadas (SC). A partir de una dirección determinada con un eje vial (avenida, calle o pasaje) y su numeración, una intersección de dos o más ejes, o una posición en un rango de numeraciones, se calculan las coordenadas y el código postal cuando sea posible. Esta técnica es conocida como “Geolocalización” y considera un maestro de calles con ejes con numeración, sentido del tránsito, y polígonos prediales para estimar la numeración.

El maestro de calles y direcciones corresponde a la actualización y depuramiento con datos de OpenStreetMap (OSM, 2020) de la cobertura del Ministerio de Economía publicada en la IDE-Chile (2018). En algunos casos la geocodificación no es convergente, por lo que el tesoro de calles debe contener “alias” o nombres alternativos que el analista debe dominar, por lo que el conocimiento de los territorios y la vinculación estrecha con las organizaciones se vuelve indispensable. Cuando una convocatoria o llamado no indique una dirección o intersección, y si un lugar físico (plaza, cancha, otro) o edificio (Sede Vecinal, Club Deportivo, Junta de Vecinos, Comunitario) se construyó un maestro de Organizaciones Sociales Funcionales, y de Colaboradores del Estado y Municipalidades (MIN-HAC, 2020).

3

Obtenida la coordenada, es posible determinar primero la Comuna a la que pertenece, y luego la unidad territorial en la que se inscribe, esto es: Unidad vecinal, Población, Barrio o Villa, Manzana censal.

4.5. La Base de datos. No es suficiente con determinar que tipo de práctica ocurre en un territorio. Es necesario analizar la temporalidad, la organización que reivindica, el espacio físico donde se invita, las claves discursivas para converger en una experiencia. Luego, para cada uno de los atributos mencionados, se crea un campo (fecha, número, texto, hipervínculo) para ser completado cuando sea posible.

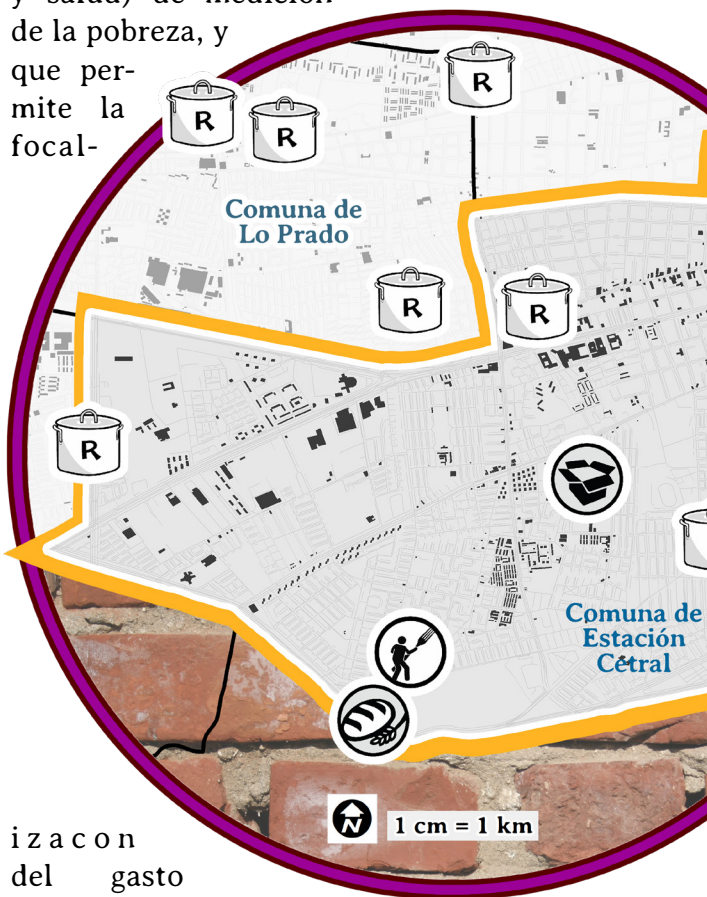
4.6. Software libre. La geocodificación, la edición vectorial y ploteo de las entidades geográficas de puntos y polígonos, han sido posibles utilizando software de operadores de Sistemas de Información Geográfica (SIG) de código abierto y libre acceso.

La base de datos ha sido construida usando un procesador de planillas de acceso libre.



4.7. Dimensión territorial de la pobreza.

El Ministerio de Desarrollo Social y la Familia (MIDESOC, ex MIDEPLAN) del Estado de Chile, desde el año 1995 considera el Índice de Prioridad Social (IPS) como un indicador multidimensional (considerando ingresos, educación y salud) de medición de la pobreza, y que permite la focal-



ización del gasto público a través de planes, proyectos y programas a nivel intercomunal. El IPS -publicado en 2017 y 2019- permite la comparación inter-comunal de la pobreza.

4.8. Comunicación de los avances. Semanalmente, de preferencia lunes o martes, se entrega un Reporte gráfico donde se explican las tendencias de los cambios advertidos. Una herramienta más dinámica es el Mapa virtual del Catastro EOPAA. La imagen es fundamental, por lo que el diseño de iconografía propia (vec-

torización, dibujo y salida) para las infografías y los mapas digitales, implicó gran esfuerzo en el proceso creativo. Este trabajo de monitoreo de las organizaciones, territorios y prácticas, se inició el 24 de mayo.

5. Resultados preliminares.

El primer reporte fue entregado el 27 de mayo de 2020. El tercero el 6 de junio, y el cuarto corresponde a esta publicación del 15 de junio de 2020.

Respecto del total de experiencias, comprobamos que el número total de experiencias organizadas en la Región Metropolitana no deja de crecer. El primer reporte señaló que en la 52 Comunas que conforman la Región, contabilizamos 119 registros de experiencias por la alimentación y el abrigo. Al 15 de junio son 295, lo que indica +248% de aumento de las experiencias activas de organizaciones.

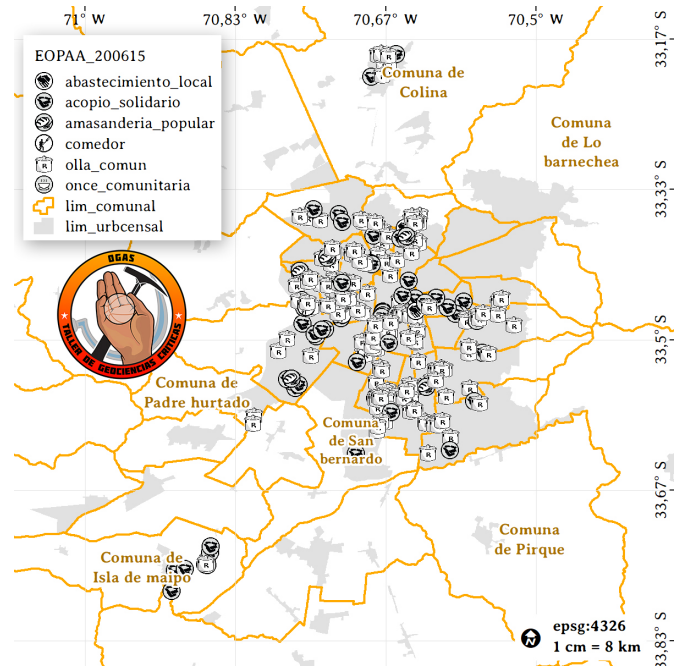
Si comparamos este total con el del último reporte del 9 de junio -seis días atrás- **se han sumado 33 experiencias activas**. Respecto de las prácticas organizativas que han sido identificadas, éstas se agrupan en dos niveles; en el primero tiene seis categorías: Red de Abastecimiento Local, Acopio solidario, Comedor, Olla Común, Amasandería Popular, y Roperio Solidario. Un segundo nivel desagrega las categorías anteriores en 12 subcategorías, donde destacan: Compra Colectiva, Almacén y Comedor popular, Once Comunitaria, Cajas y Roperos Solidarios, entre otras.

En relación al conteo, en algunos casos se contabiliza más de una práctica. Esta asociación es frecuente en una “Olla común” y “Acopio solidario”.

Se comprueba que en al menos cuatro comunas y tres poblaciones la multiplicación de la práctica y la pre-existencia de Asambleas Territoriales nacidas en octubre de 2019 con la Rebelión Popular, ha permitido la “profesionalización de la practica popular” para la construcción de REDES DE ABASTECIMIENTO LOCAL que consideran más de un centro de acopio y una práctica multi-nodal en un territorio identificable; población o villa.



Respecto de la distribución inter-comunal y desde el inicio de este trabajo, la comuna de El Bosque tiene el mayor numero de registros que representan el 27% de las experiencias, seguida de Santiago con el 19% de las experiencias identificadas. Luego viene un primer grupo de comunas integrado por Pedro Aguirre Cerda, Renca, Maipú, Recoleta, Huechuraba, Conchalí, La Pintana, Colina, La Florida, Peñalolén, Pudahuel, Isla de Maipo, y Quilicura. Luego, un segundo grupo esta encabezado por la comuna de Lo Espejo, y esta integrado por Lo Prado, La Granja, Puente Alto, Quinta Normal, Estación Central, San Bernardo, Ñuñoa, Cerro Navia, La



Reina, San Joaquín, San Miguel, Independencia, La Cisterna, Padre Hurtado, y al final del listado, San Ramón.

Una versión del mapa web del Catastro es accesible en https://qgiscloud.com/praxis/200604_OrgPopRM/

5. Un análisis político.

Nuestra lectura -con optimismo- es que la respuesta primera frente al hambre y la cesantía es rotunda, masiva y amplia, pero sigue siendo una expresión inorgánica y ausente de articulación estratégica.

Quizás sea el desafío a asumir: construir una propuesta a largo plazo que apunte la construcción de fuerza social con perspectivas mas ambiciosas en la posibilidad de mayores grados de autonomia, control y vocacion de poder en las comunidades.